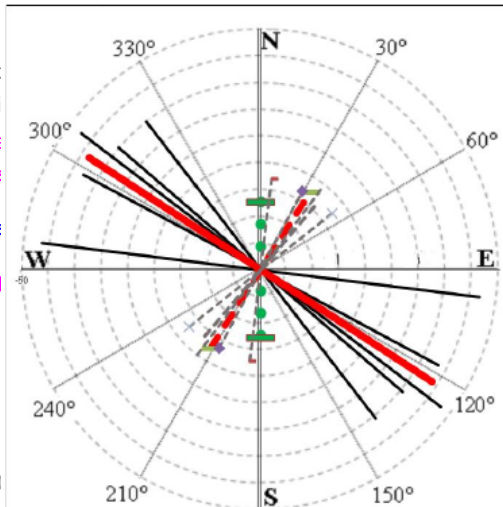
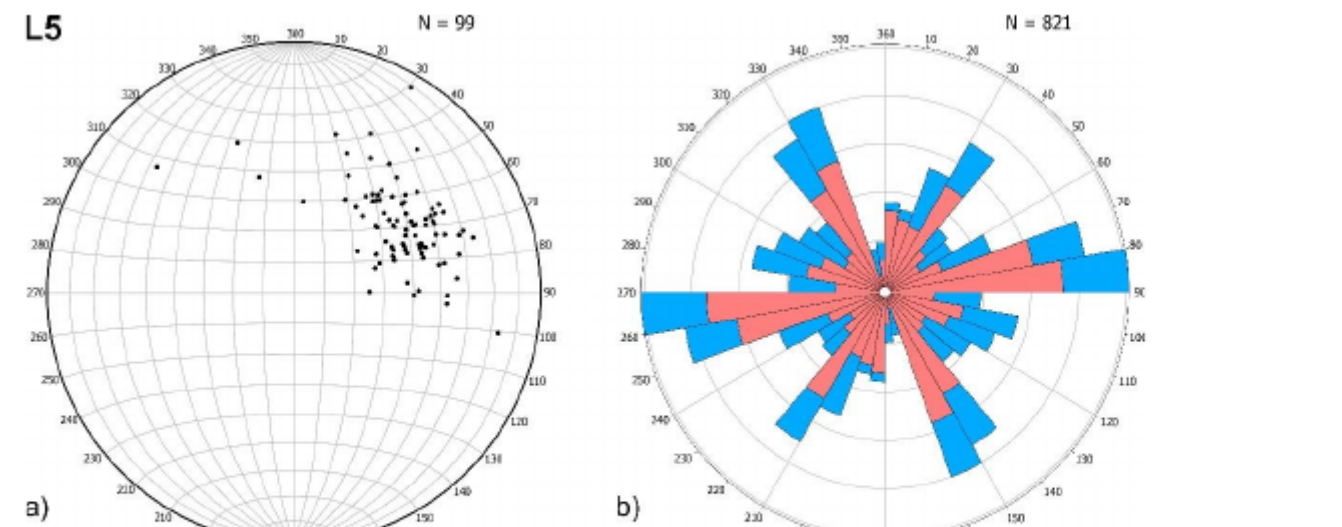


Legenda (Legend)

- Vyražená díla, st
- Excavated worki
- Plánovaná / raže
- Planned workings
- Vrtý / Boreholes
- Plánovaná díla v

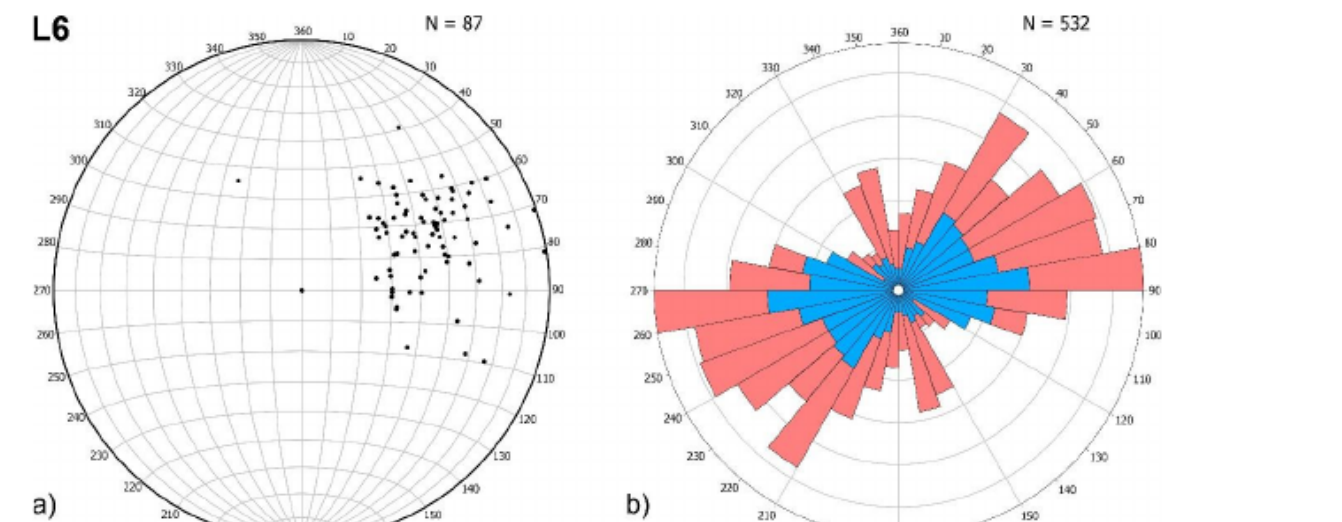


L5

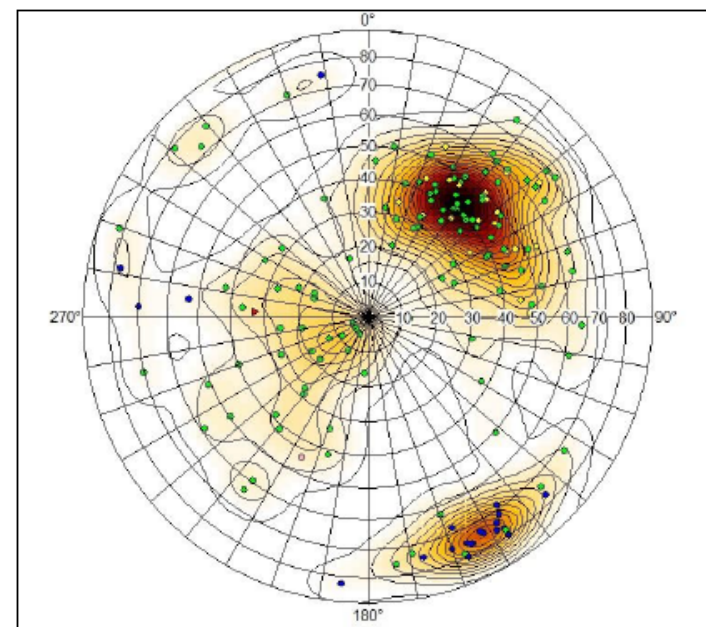


Obr. 13 Data ze strukturní dokumentace chodby L5: a) orientace foliačních ploch ve stereografické síti v projekci na spodní polokouli; b) růžicový diagram puklin (modrá) a puklinových zón (růžová)

L6



Obr. 15 Data ze strukturní dokumentace chodby L6: a) orientace foliačních ploch ve stereografické síti v projekci na spodní polokouli; b) růžicový diagram puklin (modrá) a puklinových zón (růžová)



Obr. 119 Stereogram interpretovaných struktur ve vrtu L7-87D

1002 1234 000	ÚČEL: ZZ	<p>INSET s.r.o., Lucemburská 1170/7, 130 00 Praha 3 www.inset.com tel. 221 489 111</p>
Mgr. T. Chabr	ODP. ŘEŠITEL: Mgr. T. Chabr	
Zjištění prostorové homogenity horninového prostředí pomocí seismické tomografie		DATUM: 05.2021
Výsledek tomografického zpracování rychlostní pole		MĚŘITKO: 1:500
		ČÍSLO PŘÍLOHY: 2