

# Демонстрационный вариант

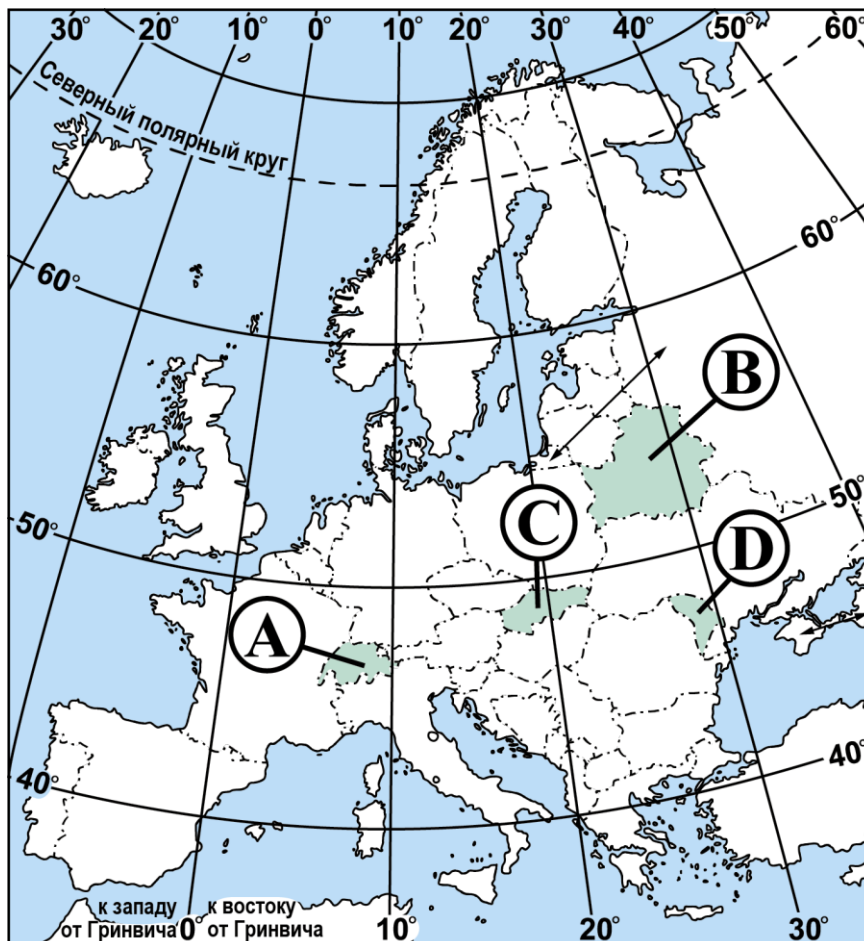
## География, 11 класс

(сопровождение промежуточной аттестации)

Дополнительные материалы: географический атлас для 10-го класса и калькулятор.  
Продолжительность работы: 45 минут.

### Работа за 1 полугодие

1 Какой буквой на карте Европы обозначена территория государства Швейцария?



- 1) A                      2) B                      3) C                      4) D

2 Установите соответствие между страной и её столицей: для каждой позиции из первого столбца подберите соответствующую позицию из второго столбца, обозначенную цифрой.

#### СТРАНА

- А) Аргентина  
Б) Монголия  
В) Марокко

#### СТОЛИЦА

- 1) Улан-Батор  
2) Буэнос-Айрес  
3) Рабат  
4) Кабул

Запишите в таблицу выбранные цифры под соответствующими буквами.

	А	Б	В
Ответ:			

- 3** По численности населения Россия превосходит
- 1) Бразилию
  - 2) США
  - 3) Индонезию
  - 4) Японию
- 4** Какие из перечисленных стран обладают крупными запасами железных руд?
- 1) Финляндия и Дания
  - 2) Россия и Бразилия
  - 3) Египет и Саудовская Аравия
  - 4) Япония и Великобритания

- 5** Используя данные таблицы, сравните ресурсообеспеченность стран углём. Расположите страны в порядке увеличения ресурсообеспеченности, начиная со страны с наименьшим значением этого показателя.

	Страна	Разведанные запасы угля, млн т	Добыча угля, млн т в год
1)	Австралия	76 400	415
2)	Германия	40 699	189
3)	Украина	33 873	87

Запишите в ответе получившуюся последовательность цифр.

Ответ: \_\_\_\_\_.

- 6** Расположите перечисленные страны в порядке возрастания в них естественного прироста населения (на 1 тыс. жителей), начиная со страны с наименьшим значением этого показателя.
- 1) Боливия
  - 2) Австралия
  - 3) Кения
  - 4) Венгрия

Запишите в ответе получившуюся последовательность цифр.

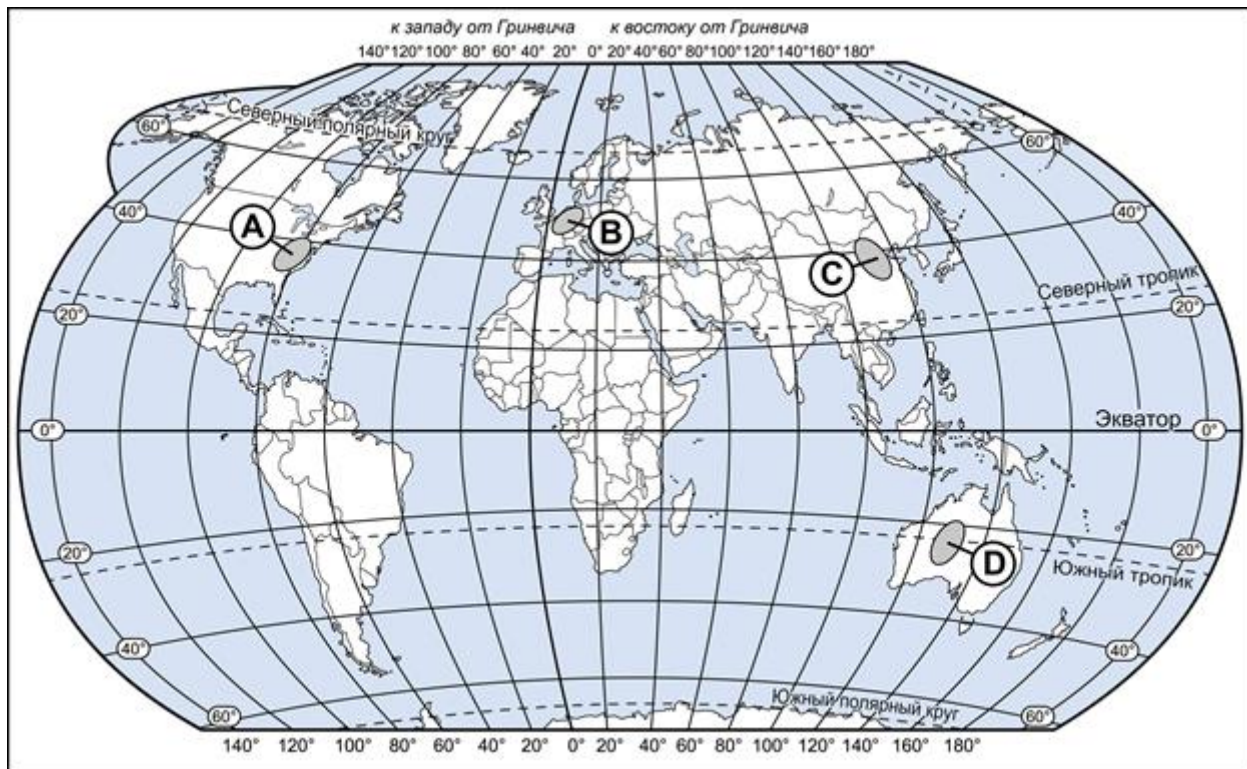
Ответ: \_\_\_\_\_.

- 7** В какой из перечисленных стран доля детей в возрастной структуре населения **наибольшая**?
- 1) Италия
  - 2) Бразилия
  - 3) Германия
  - 4) Польша

8 В какой из перечисленных стран большинство верующих исповедуют ислам?

- 1) Лаос
- 2) Перу
- 3) Португалия
- 4) Алжир

9 На какой из перечисленных территорий, обозначенных буквами на карте мира, средняя плотность населения **наименьшая**?



- 1) A
- 2) B
- 3) C
- 4) D

10 В каком из высказываний содержится информация о миграциях населения?

- 1) В развитых странах с низким естественным приростом населения возникают проблемы, связанные со «старением нации».
- 2) В настоящее время в возрастной структуре населения России доля лиц в возрасте 65 лет и старше составляет около 13 %.
- 3) В Индии подавляющее большинство населения проживает в деревнях и занято в сельском хозяйстве.
- 4) За 90-е гг. XX в. в Россию из стран СНГ и Балтии переехало более 8 млн человек.

11 В какой из перечисленных стран доля городского населения в общей численности населения **наибольшая**?

- 1) ДР Конго
- 2) Лаос
- 3) Аргентина
- 4) Бангладеш

12

Для какой из перечисленных стран характерна структура занятости населения, показанная на диаграмме?



- 1) Германия      2) Франция      3) Уганда      4) Австралия

13

В каком из высказываний содержится информация об отрасли международной специализации?


- 1) На мировом рынке в 2006–2007 гг. алюминия выплавлялось больше, чем потреблялось.
- 2) В 2012 г. внешнеторговый оборот России составил 103,7 (в процентах к предыдущему году).
- 3) В 2012 г. в общем объеме экспорта России в страны дальнего зарубежья наибольшие объёмы приходились на долю Нидерландов – 14,6 %.
- 4) В 2012 г. по добыче и экспорту нефти РФ входила в тройку мировых лидеров; удельный вес экспорта нефти в общем объеме российского экспорта в первом полугодии 2013 г. составлял 34,5 %.

14

На какой из перечисленных диаграмм правильно показана структура производства электроэнергии в мире по типам электростанций?

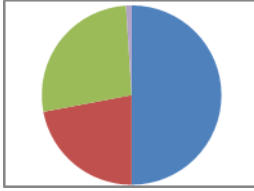
 – АЭС

 – ТЭС

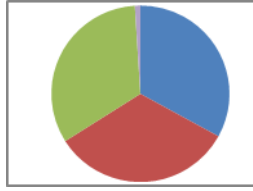
 – ГЭС

 – электростанции, использующие нетрадиционные (альтернативные) источники энергии

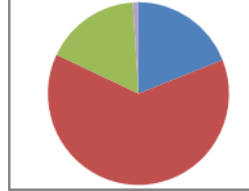
1)



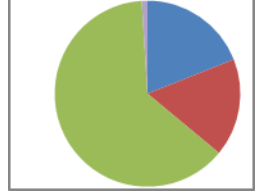
2)



3)



4)



15

Какие **три** из перечисленных стран являются крупными производителями и экспортёрами нефти?

- 1) Саудовская Аравия
- 2) Германия
- 3) Венесуэла
- 4) Италия
- 5) Нигерия
- 6) Япония

16

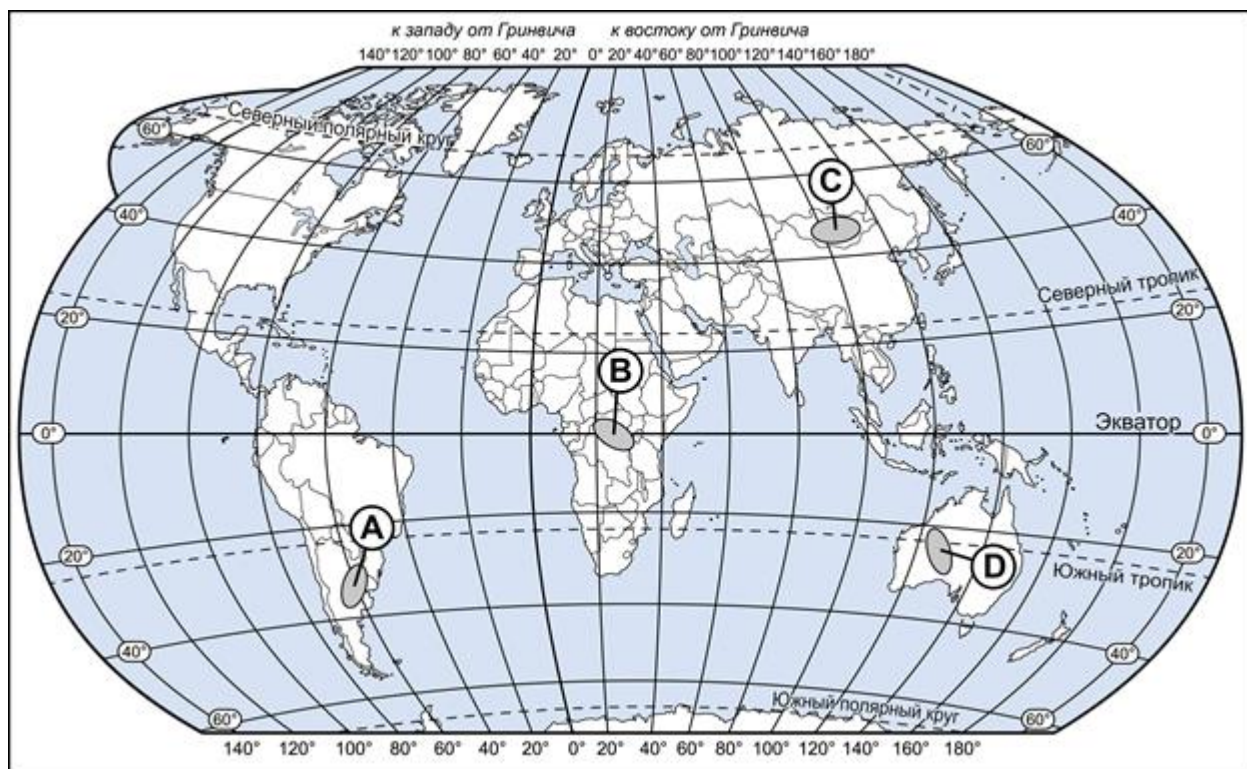
Какая из перечисленных стран является одним из крупных производителей и экспортёров морских судов?

- 1) Афганистан
- 2) Республика Корея
- 3) Венесуэла
- 4) Швейцария



17

Какой буквой на карте мира обозначена территория, в пределах которой находятся значительные посевы пшеницы?



1) A

2) B

3) C

4) D

18

В какой из перечисленных стран густота железных дорог наибольшая?

1) Австралия

2) Россия

3) Бразилия

4) Германия

19

Какая из перечисленных стран является членом АСЕАН?

1) Австралия

2) Вьетнам

3) Бразилия

4) Индия

## Работа за 2 полугодие

**1** Вокруг какого из перечисленных городов Европы сформировалась **наибольшая** по численности населения городская агломерация?

- 1) Прага                      2) Лондон                      3) Лиссабон                      4) Берлин

**2** Одним из крупных производителей и экспортёров природного газа в Зарубежной Европе является

- 1) Швейцария  
2) Норвегия  
3) Чехия  
4) Португалия

**3** Верны ли следующие утверждения о Франции?

**А.** По форме правления является монархией.

**Б.** В электроэнергетике бóльшая часть электроэнергии производится на ТЭС.

- 1) верно только А  
2) верно только Б  
3) оба утверждения верны  
4) оба утверждения неверны

**4** Верны ли следующие утверждения о Великобритании?

**А.** Является крупнейшей в зарубежной Европе по численности населения.

**Б.** По форме правления является монархией.

- 1) верно только А  
2) верно только Б  
3) оба утверждения верны  
4) оба утверждения неверны

**5** Определите страну по её краткому описанию.

Эта европейская страна по форме правления – конституционная монархия. Находится на полуострове, береговая линия глубоко изрезана фьордами. Является одним из мировых лидеров по значению ИЧР. Ведущие отрасли промышленности: добыча нефти и природного газа. Крупный производитель и экспортёр углеводородов. Несмотря на наличие больших запасов углеводородного топлива, более 90 % электроэнергии вырабатывается на гидроэлектростанциях.

Ответ: \_\_\_\_\_.

**6**

Верны ли следующие утверждения о Китае?

**А.** Столица является самым крупным по численности населения городом страны.

**Б.** Большая часть электроэнергии в стране производится на ТЭС.

- 1) верно только А
- 2) верно только Б
- 3) оба утверждения верны
- 4) оба утверждения неверны

**7**

Определите страну по её краткому описанию.

Эта высокоразвитая страна занимает территорию четырёх крупных и нескольких тысяч мелких островов. По форме правления является монархией. Особенностью природы является преобладание горного рельефа, высокая сейсмичность и активный вулканизм. Страна бедна полезными ископаемыми. Из-за вытянутости в меридиональном направлении климатические условия разнообразны. Более 60 % территории, главным образом горы, покрыто лесами: смешанными, широколиственными и переменно-влажными (в том числе муссонными). Средняя плотность населения превышает 100 человек на 1 км<sup>2</sup>.

Ответ: \_\_\_\_\_.

**8**

Верны ли следующие утверждения об Индии?

**А.** По форме правления является республикой.

**Б.** В общей численности населения преобладает городское население.

- 1) верно только А
- 2) верно только Б
- 3) оба утверждения верны
- 4) оба утверждения неверны

**9**

Верны ли следующие утверждения об Австралии?

**А.** Австралия относится к числу ведущих стран мира по добыче каменного угля, железных руд и бокситов.

**Б.** Большая часть населения сосредоточена во внутренних районах страны.

- 1) верно только А
- 2) верно только Б
- 3) оба утверждения верны
- 4) оба утверждения неверны



**10**

Верны ли следующие утверждения о населении Африки?

**А.** В Африке самые высокие в мире темпы воспроизводства населения.

**Б.** В большинстве стран Африки высокая ожидаемая продолжительность жизни населения.

- 1) верно только А
- 2) верно только Б
- 3) оба утверждения верны
- 4) оба утверждения неверны

**11**

Определите страну по её краткому описанию.

Территория этой африканской страны пересекается нулевым меридианом. Северная прибрежная часть, где проживает более 95 % всего населения, расположена в субтропическом поясе, остальная – в тропическом поясе. Запасы нефти и природного газа составляют её основное богатство. Страна входит в состав ОПЕК.

Ответ: \_\_\_\_\_.

**12**

Какой язык, кроме английского, является официальным в Канаде?

- 1) французский
- 2) немецкий
- 3) испанский
- 4) португальский

**13**

Верны ли следующие утверждения о Соединённых Штатах Америки?

**А.** Являются крупнейшей по численности населения страной Северной Америки.

**Б.** Относятся к числу крупных мировых производителей каменного угля.

- 1) верно только А
- 2) верно только Б
- 3) оба утверждения верны
- 4) оба утверждения неверны

**14**

Определите страну по её краткому описанию.

Территория страны полностью расположена в Западном полушарии, она омывается водами трёх океанов, является крупнейшей по площади территории на материке, на котором она расположена.

Ответ: \_\_\_\_\_.

**15**

Верны ли следующие утверждения о природно-ресурсном потенциале Южной Америки?

А. На севере материка разведаны крупные месторождения нефти.

Б. Южная Америка по обеспеченности водными ресурсами занимает лидирующие позиции в мире.

- 1) верно только А
- 2) верно только Б
- 3) оба утверждения верны
- 4) оба утверждения неверны

**16**

Определите страну по её краткому описанию.

Эта самая большая по площади территории и численности населения страна материка обладает значительным природно-ресурсным потенциалом. Разведаны руды чёрных и цветных металлов, уголь, нефть и другие полезные ископаемые. По запасам твёрдой древесины занимает одно из первых мест в мире. Велики гидроэнергетические ресурсы: большая часть электроэнергии вырабатывается на гидроэлектростанциях. Столица – не самый крупный по численности населения город страны. Является одним из ведущих мировых производителей стали, биотоплива, кофе, сои, сахара, апельсинов.

Ответ: \_\_\_\_\_.

**17**

Определите страну по её краткому описанию.

Эта страна – вторая по численности населения на материке, на котором она находится. Расположена в Северном полушарии. Имеет выход к двум океанам. Богата рудами цветных металлов, нефтью и природным газом. Вокруг столицы страны сформировалась одна из крупнейших городских агломераций мира. Официальный язык – испанский.

Ответ: \_\_\_\_\_.

**Ответы на задания**

**Работа за 1 полугодие**

<b>Номер</b>	<b>Правильный ответ</b>	<b>Макс балл</b>
1	1	1
2	213	1
3	4	1
4	2	1
5	123	1
6	4213	1
7	2	1
8	4	1
9	4	1
10	4	1
11	3	1
12	3	1
13	4	1
14	3	1
15	135	1
16	2	1
17	1	1
18	4	1
19	2	1

**Работа за 2 полугодие**

<b>Номер</b>	<b>Правильный ответ</b>	<b>Макс балл</b>
1	2	1
2	2	1
3	4	1
4	2	1
5	Норвегия	1
6	2	1
7	Япония	1
8	1	1
9	1	1
10	1	1
11	Алжир	1
12	1	1
13	3	1
14	Канада	1
15	3	1
16	Бразилия	1
17	Мексика	1