

ХАКАТОН БГУИР

Ориентирование посетителей внутри больших помещений

Vision Statement

Приложение разработано для посетителей мероприятий, которые не ориентируются в положении стендов/объектов в больших помещениях.

FIND-IT это приложение для пространственного ориентирования, которое позволяет организаторам создавать удобную навигационную карту для посетителей. Посетителям - ориентироваться с её помощью.

В отличие от статичных терминалов/вывесок для ориентирования наш продукт мобильный, user-friendly и экономически выгодный.



TEAM



Вячеслав Малинкин

Team lead
System architect



Юрий Побудей

UI designer



Марина Гайдук

Marketer




Фёдор Иванов

System architect



Дмитрий Булдыго

NFC technology
integrator



Сергей Павловец

Navigation
process

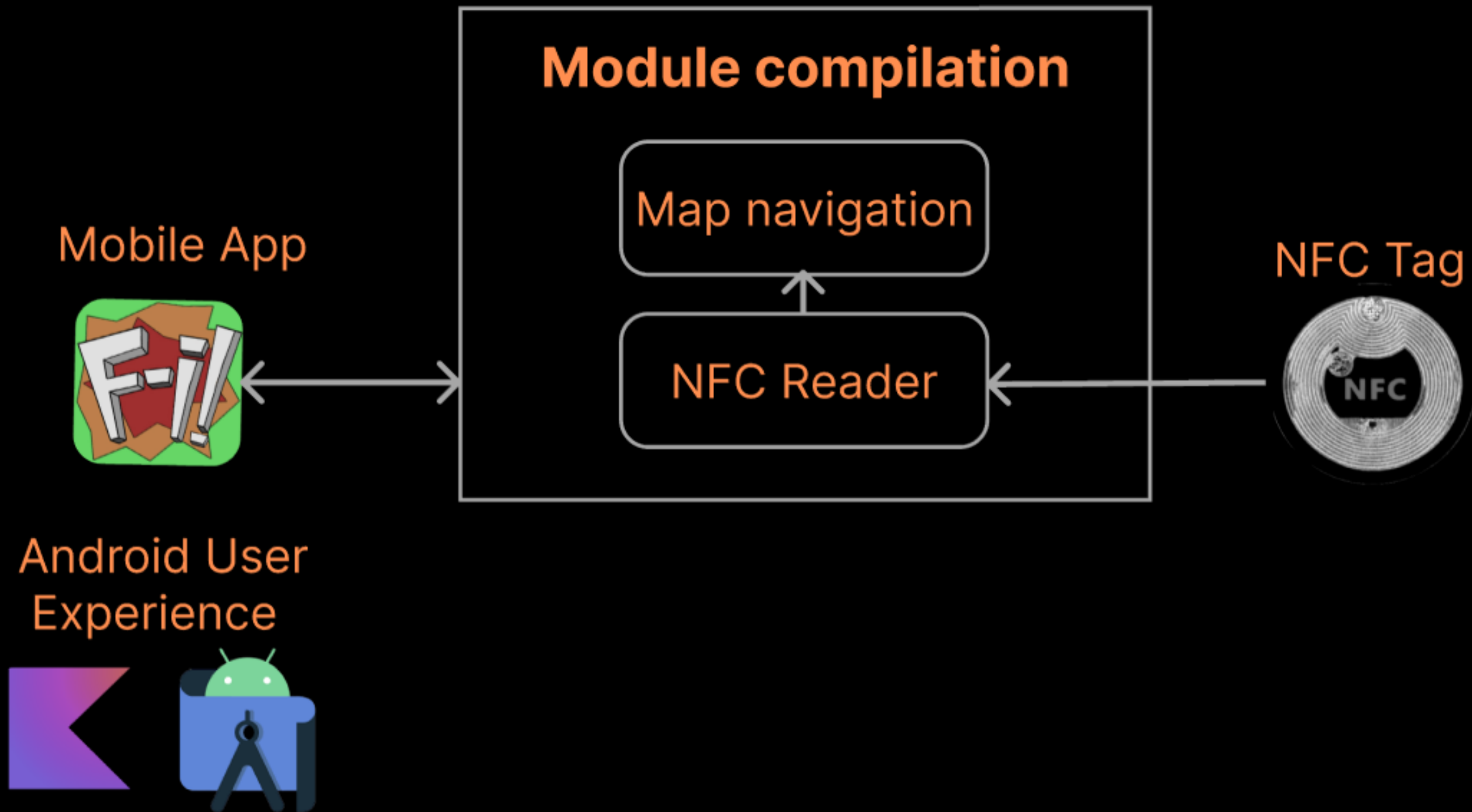
Problems



Посетители легко теряются среди многочисленных стендов и композиций

Посетители не могут быстро сориентироваться и найти необходимый стенд

Solution



Audience



Владельцы Android,
посещающие выставки

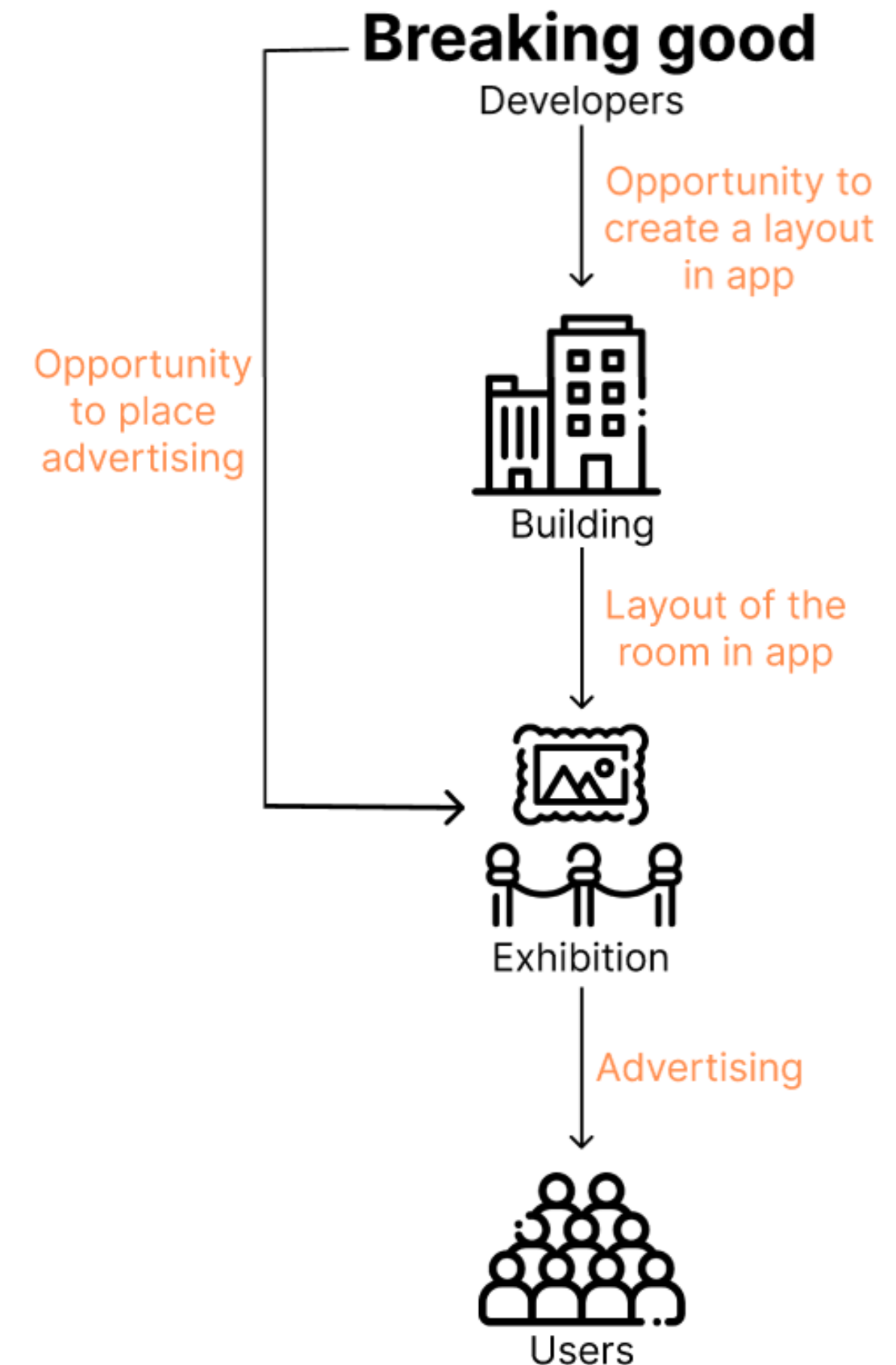
Business model Canvas

Key Partners Поставщики меток Разработчики Менеджеры по рекламе Специалисты по информационной безопасности	Key Activities Ориентирование людей в большом помещении Определение местоположения в помещении относительно меток	Value Propositions Для помещения Выделение на фоне конкурентов Создания имиджа с помощью технологий Для выставки Площадка для предоставление рекламы Привлечение большего числа посетителей Для пользователей Возможность быстрее найти нужный стенд Отсутствие страха потеряться в большом помещении	Customer Relationships Реклама в СМИ Продвижение на сайтах галереи и выставки Реклама в других приложениях Бонусы	Customer Segments Владельцы Android, посещающие выставки
Cost Structure Налоги Закупка NFC-меток Подписка на приложения для редактирования			Revenue Streams Предоставление галерее/выставке права на конструирование карты Предоставление возможности для размещения рекламы	

Monetization & Success

Показатели, свидетельствующие об успешности продукта:

- Большое количество скачиваний приложения
- Высокая заинтересованность пользователей в сканировании NFC-меток
- Заинтересованность рекламодателей в размещении рекламы в приложении
- Высокий спрос на интегрирование приложения в экспозиции



Competitors & Differentiators

Конкурент: Навигационные панели



FIND-IT

Можно использовать в
любой момент

Мобильно

Позволяет определить
текущее местоположение
относительно меток



**Навигационные
панели**

Могут быть очереди и
неисправности из-за
большого потока людей

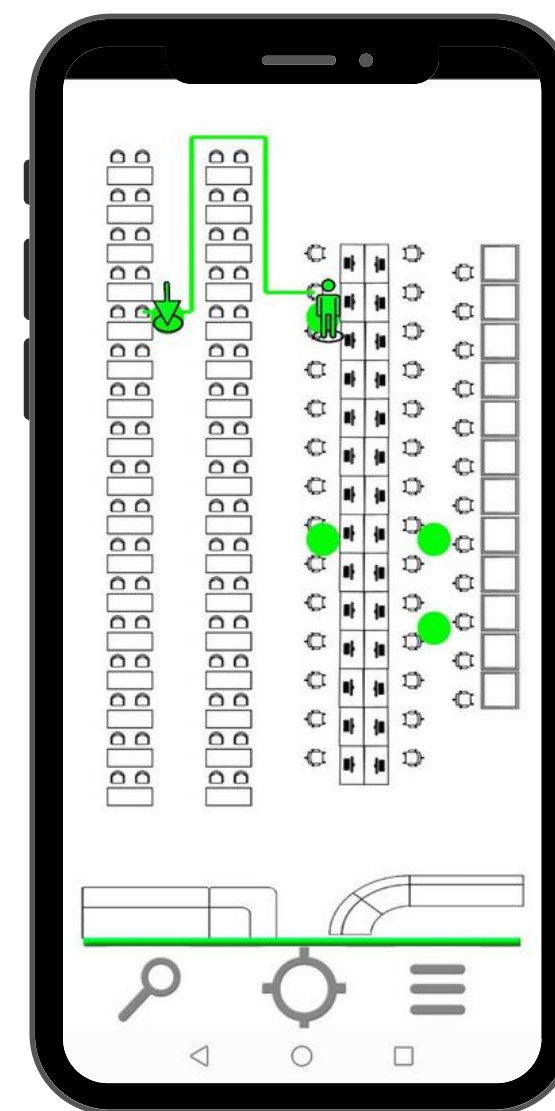
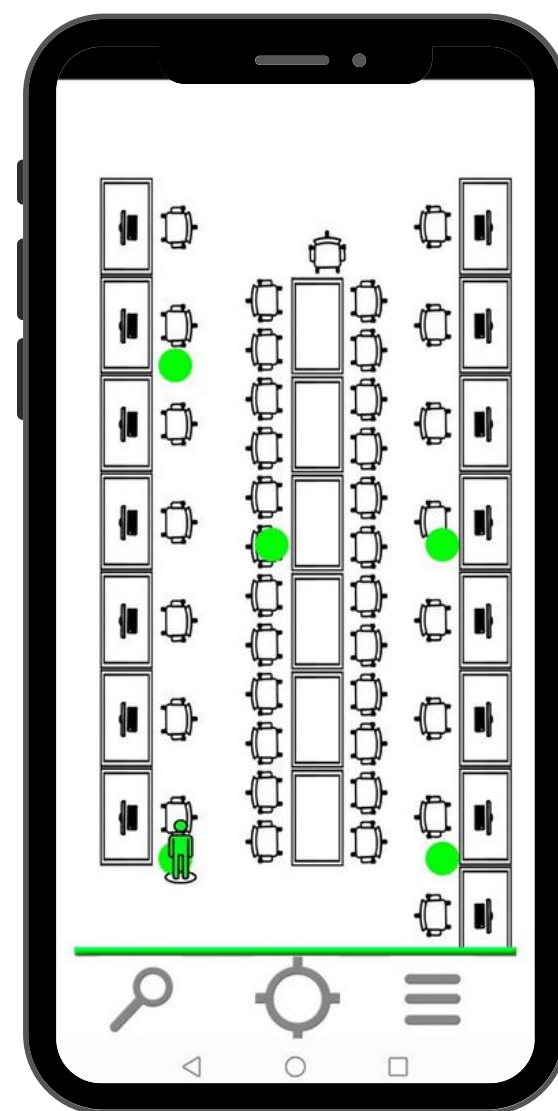
Привязаны к одному месту

—

MVP

MVP: приложение, в функции которого входит чтение NFC-меток и построение путей. Одним из важных элементов является конструктор, с помощью которого создаётся макет помещения.

На создание MVP требуется около 2 недель



Thank you