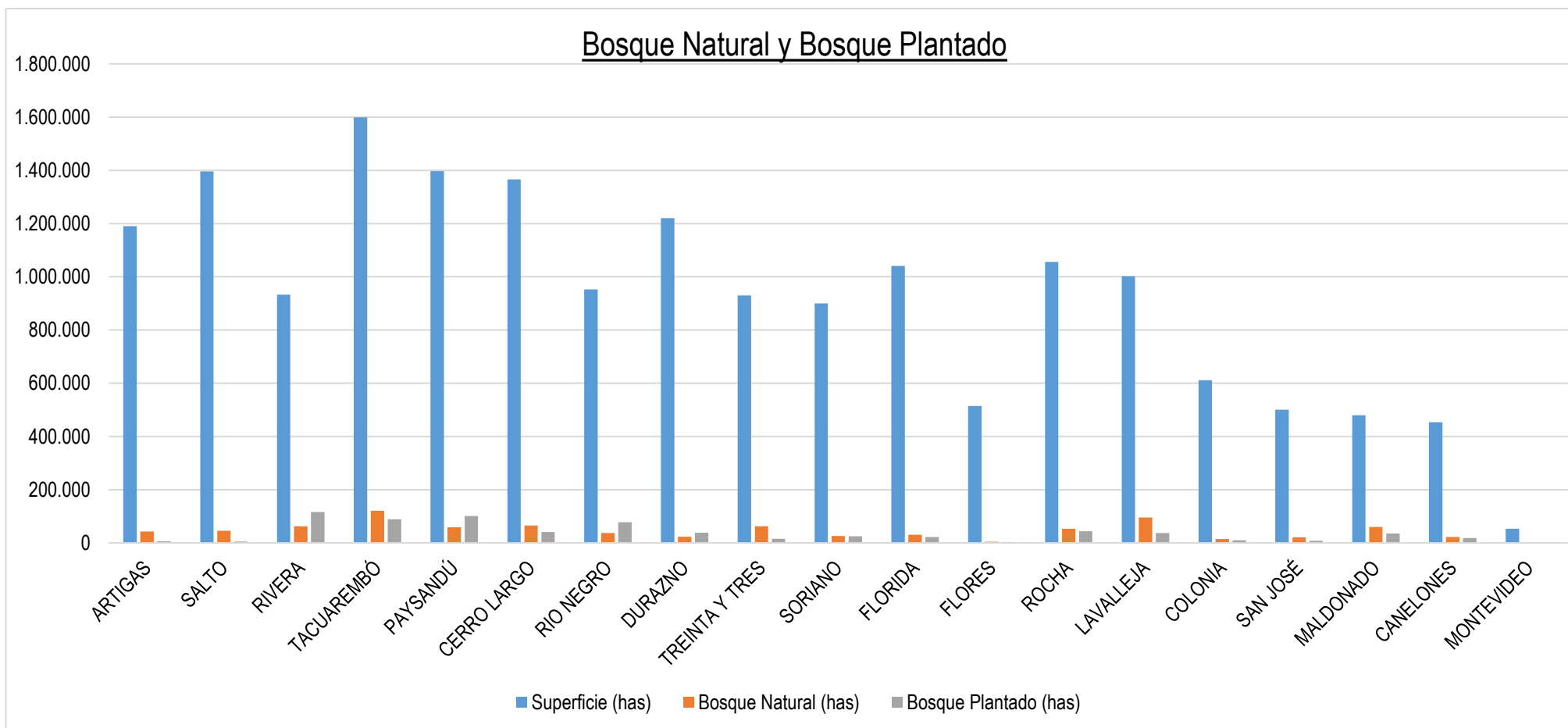


Bosque Natural y Bosque Plantado

En la siguiente tabla se muestran datos del Bosque, tanto Natural como Plantado, teniendo en cuenta la superficie que ocupan en cada Departamento y lo que representan a nivel Nacional

Departamento	Superficie (has)	Superficie (%)	Bosque Natural (has)	Bosque Natural Depto.(%)	Bosque Natural ROU (%)	Bosque Plantado (has)	Bosque Plantado Nivel Departamental (%)	Bosque Plantado Nivel Nacional (%)
ARTIGAS	1.190.460	6,77	43.029	3,61	0,24	6.254	0,53	0,04
SALTO	1.396.385	7,94	45.651	3,27	0,26	5.627	0,40	0,03
RIVERA	932.803	5,30	62.324	6,68	0,35	116.586	12,50	0,66
TACUAREMBÓ	1.598.649	9,09	120.603	7,54	0,69	88.607	5,54	0,50
PAYSANDÚ	1.396.772	7,94	58.758	4,21	0,33	100.793	7,22	0,57
CERRO LARGO	1.366.312	7,77	65.858	4,82	0,37	40.573	2,97	0,23
RIO NEGRO	952.414	5,41	37.610	3,95	0,21	77.783	8,17	0,44
DURAZNO	1.220.107	6,93	23.249	1,91	0,13	38.238	3,13	0,22
TREINTA Y TRES	929.570	5,28	62.291	6,70	0,35	16.037	1,73	0,09
SORIANO	899.601	5,11	25.994	2,89	0,15	24.931	2,77	0,14
FLORIDA	1.040.629	5,91	30.976	2,98	0,18	22.513	2,16	0,13
FLORES	514.144	2,92	4.737	0,92	0,03	3.251	0,63	0,02
ROCHA	1.055.703	6,00	53.634	5,08	0,30	43.622	4,13	0,25
LAVALLEJA	1.002.775	5,70	95.129	9,49	0,54	37.586	3,75	0,21
COLONIA	610.995	3,47	14.724	2,41	0,08	9.799	1,60	0,06
SAN JOSÉ	500.893	2,85	21.177	4,23	0,12	7.827	1,56	0,04
MALDONADO	479.706	2,73	60.226	12,55	0,34	35.054	7,31	0,20
CANELONES	453.098	2,58	22.281	4,92	0,13	18.238	4,03	0,10
MONTEVIDEO	53.053	0,30	772	1,45	0,00	1.673	3,15	0,01
ROU	17.594.069		849.023		4,83	694.991		3,95

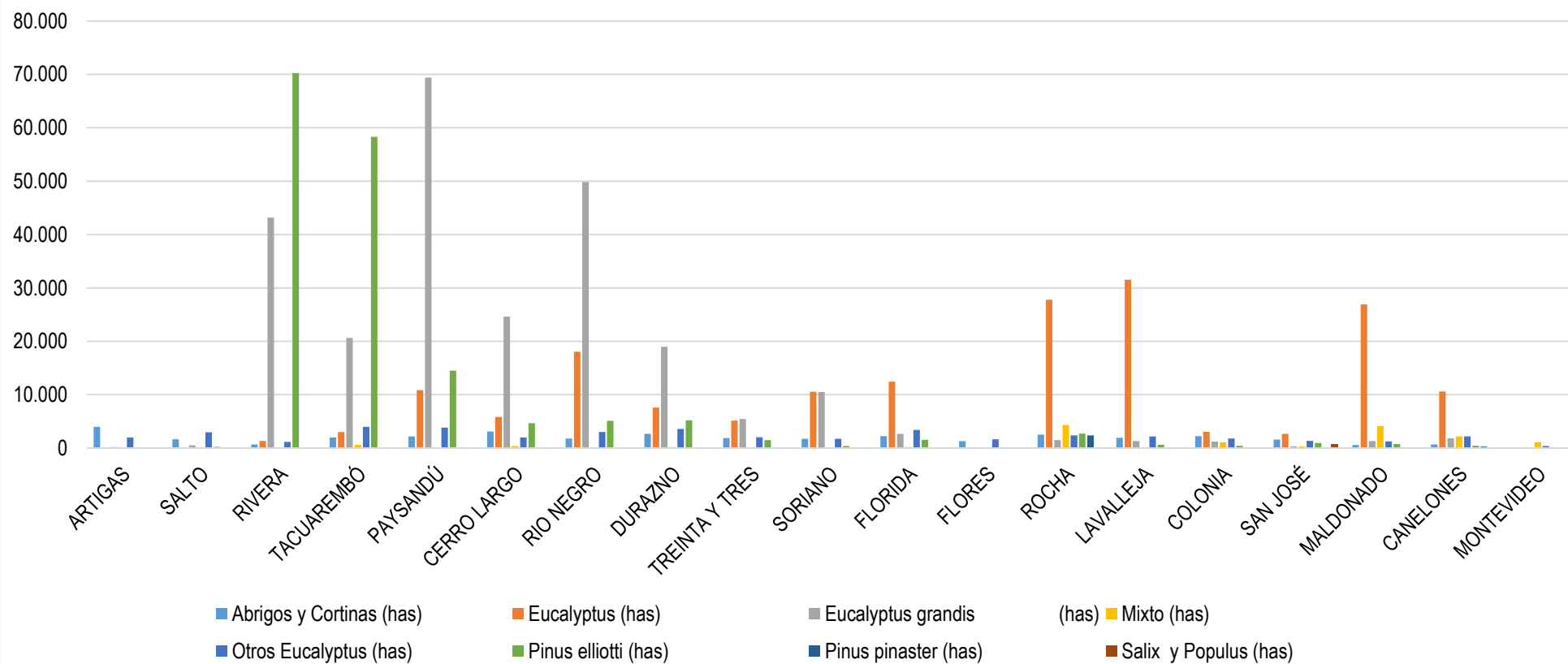
Bosque Natural y Bosque Plantado



A continuación se observan los distintos estratos que tienen los Bosques Plantados según departamento.

Departamento	<u>Estratos del Bosque Plantado</u>							
	Abrigos y Cortinas (has)	Eucalyptus (has)	Eucalyptus grandis (has)	Mixto (has)	Otros Eucalyptus (has)	Pinus elliotti (has)	Pinus pinaster (has)	Salix y Populus (has)
ARTIGAS	3.976	63	180	0	1.977	57	0	0
SALTO	1.670	95	542	129	2.977	214	0	0
RIVERA	685	1.340	43.155	0	1.173	70.232	0	0
TACUAREMBÓ	2.006	3.026	20.657	618	3.965	58.334	0	0
PAYSANDÚ	2.188	10.854	69.401	0	3.839	14.511	0	0
CERRO LARGO	3.114	5.819	24.649	360	1.973	4.658	0	0
RIO NEGRO	1.796	18.032	49.822	0	3.024	5.108	0	0
DURAZNO	2.679	7.577	19.000	170	3.606	5.205	0	0
TREINTA Y TRES	1.907	5.161	5.455	0	2.019	1.495	0	0
SORIANO	1.741	10.564	10.501	0	1.746	378	0	0
FLORIDA	2.240	12.443	2.692	191	3.401	1.546	0	0
FLORES	1.283	150	109	0	1.646	64	0	0
ROCHA	2.525	27.772	1.518	4.317	2.397	2.701	2.392	0
LAVALLEJA	1.920	31.559	1.317	0	2.164	625	1	0
COLONIA	2.251	3.050	1.231	1.047	1.780	440	0	0
SAN JOSÉ	1.590	2.650	321	298	1.353	957	0	659
MALDONADO	562	26.931	1.291	4.119	1.266	768	118	0
CANELONES	674	10.613	1.842	2.207	2.179	440	282	0
MONTEVIDEO	91	32	13	1.127	387	23	0	0
ROU	34.898	177.731	253.696	14.583	42.872	167.756	2.793	659

Estratos del Bosque Plantado

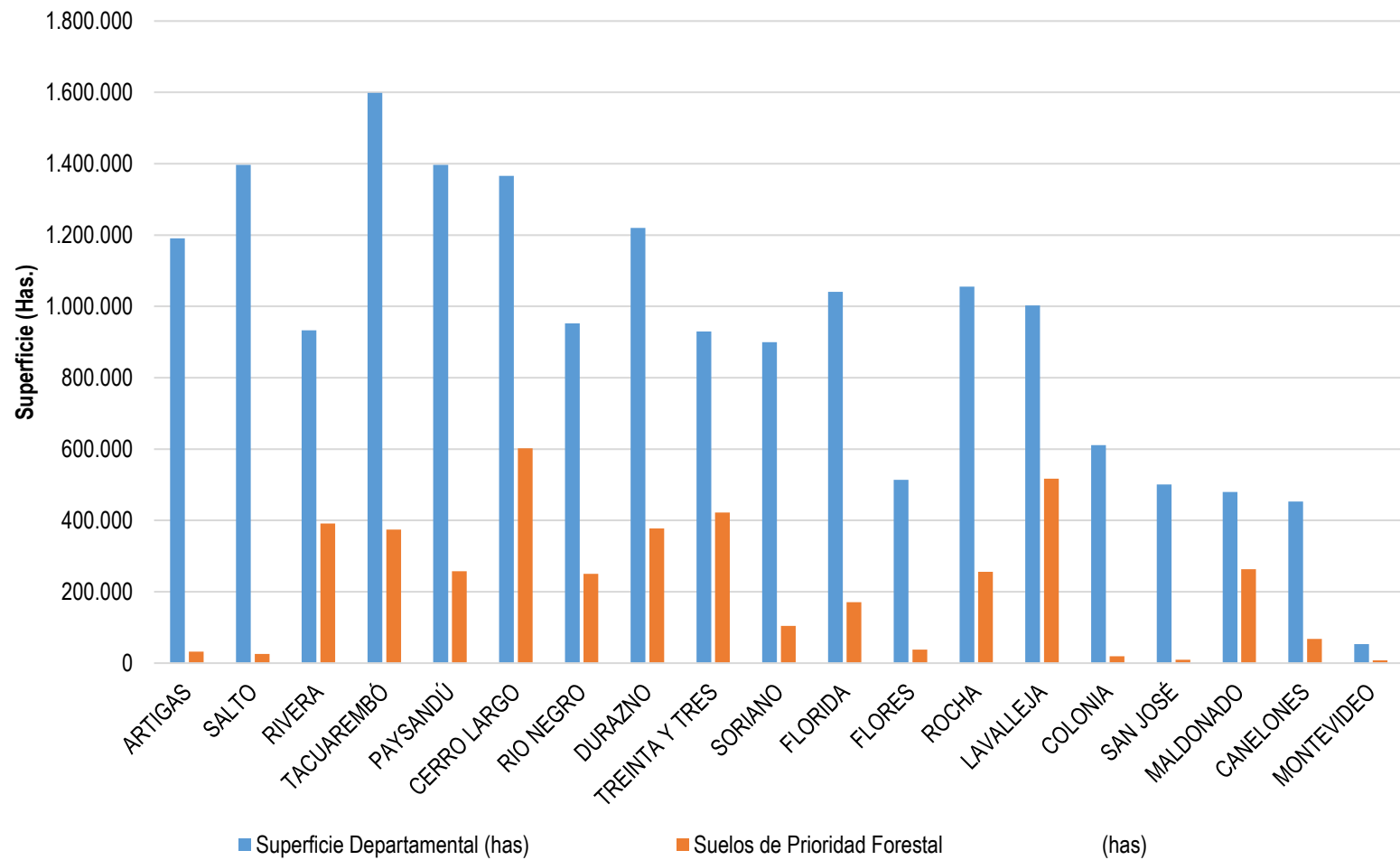


Suelos de Prioridad Forestal

En la siguiente tabla se observa la superficie que ocupan los suelos de Prioridad Forestal dentro de cada Departamento y lo que representa tanto a nivel Departamental como Nacional.

Departamento	Superficie Departamental (has)	Suelos de Prioridad Forestal (has)	Suelos de Prioridad Forestal a Nivel Departamental (%)	Suelos de Prioridad Forestal a Nivel Nacional (%)
ARTIGAS	1.190.460	31.910	2,68	0,18
SALTO	1.396.385	25.591	1,83	0,15
RIVERA	932.803	391.225	41,94	2,22
TACUAREMBÓ	1.598.649	374.353	23,42	2,13
PAYSANDÚ	1.396.772	257.859	18,46	1,47
CERRO LARGO	1.366.312	602.175	44,07	3,42
RIO NEGRO	952.414	250.638	26,32	1,42
DURAZNO	1.220.107	377.939	30,98	2,15
TREINTA Y TRES	929.570	422.172	45,42	2,40
SORIANO	899.601	104.190	11,58	0,59
FLORIDA	1.040.629	170.687	16,40	0,97
FLORES	514.144	38.136	7,42	0,22
ROCHA	1.055.703	256.184	24,27	1,46
LAVALLEJA	1.002.775	517.296	51,59	2,94
COLONIA	610.995	19.425	3,18	0,11
SAN JOSÉ	500.893	9.154	1,83	0,05
MALDONADO	479.706	263.608	54,95	1,50
CANELONES	453.098	68.298	15,07	0,39
MONTEVIDEO	53.053	8.141	15,35	0,05
ROU	17.594.069	4.188.981		23,81

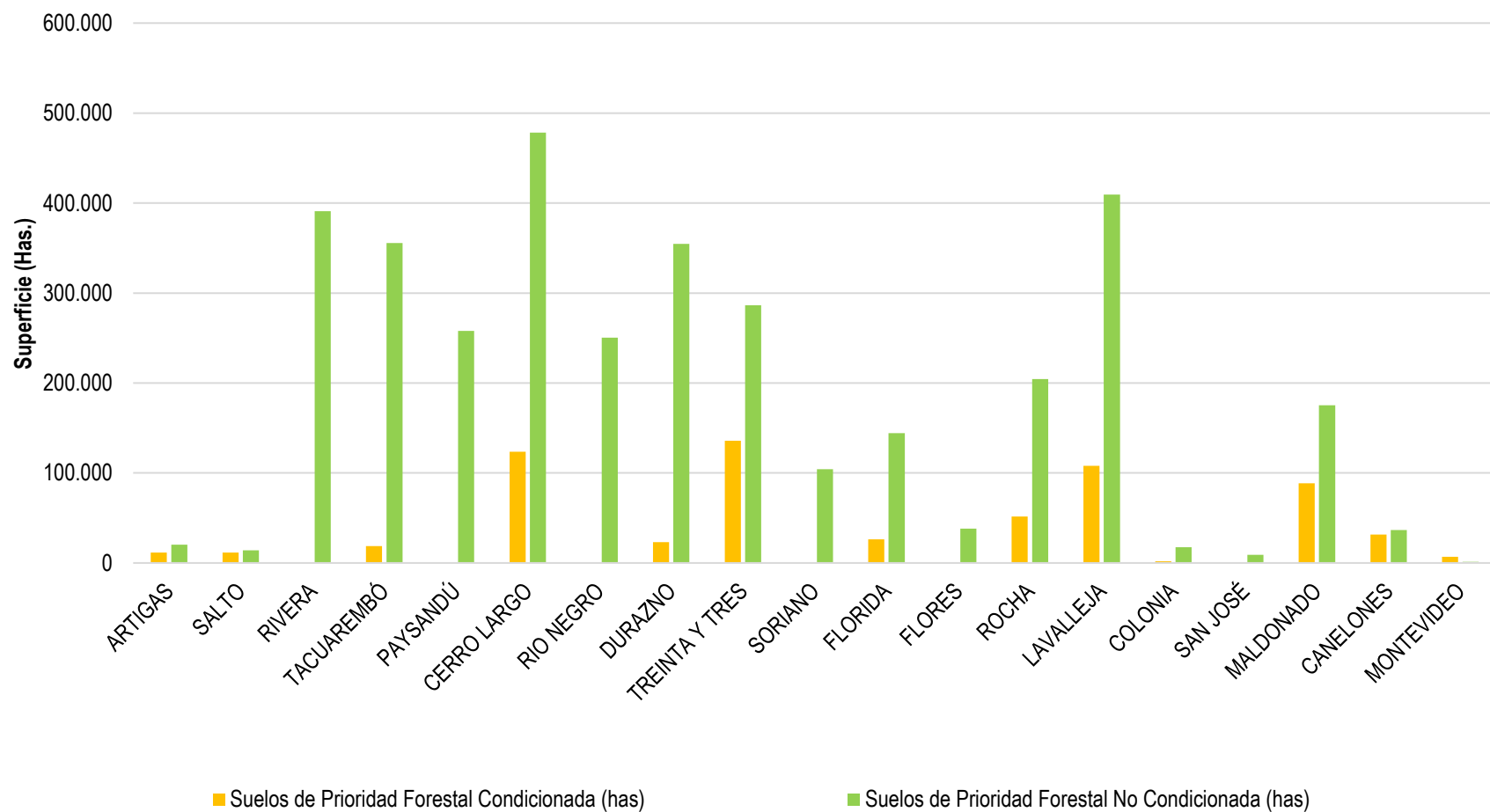
Suelos de Prioridad Forestal por Departamento



Los suelos de Prioridad Forestal, dependiendo si la producción forestal en ellos tiene o no algún condicionante, se dividen en Suelos de Prioridad Forestal Condicionada y No condicionada. A continuación, podemos ver dicha clasificación por departamento.

Departamento	Suelos de Prioridad Forestal Condicionada (has)	Suelos de Prioridad Forestal Condicionada (%)	Suelos de Prioridad Forestal No Condicionada (has)	Suelos de Prioridad Forestal No Condicionada (%)
ARTIGAS	11.687	36,62	20.223	63,38
SALTO	11.671	45,61	13.920	54,39
RIVERA	199	0,05	391.026	99,95
TACUAREMBÓ	18.750	5,01	355.603	94,99
PAYSANDÚ	0	0,00	257.859	100,00
CERRO LARGO	123.781	20,56	478.394	79,44
RIO NEGRO	124	0,05	250.514	99,95
DURAZNO	23.229	6,15	354.710	93,85
TREINTA Y TRES	135.855	32,18	286.317	67,82
SORIANO	86	0,08	104.104	99,92
FLORIDA	26.381	15,46	144.306	84,54
FLORES	0	0,00	38.136	100,00
ROCHA	51.661	20,17	204.523	79,83
LAVALLEJA	108.023	20,88	409.273	79,12
COLONIA	1.826	9,40	17.599	90,60
SAN JOSÉ	33	0,36	9.121	99,64
MALDONADO	88.431	33,55	175.177	66,45
CANELONES	31.621	46,30	36.677	53,70
MONTEVIDEO	6.839	84,01	1.302	15,99
ROU	640.197	15,28	3.548.784	84,7

Suelos de Prioridad Forestal por Departamento según condición

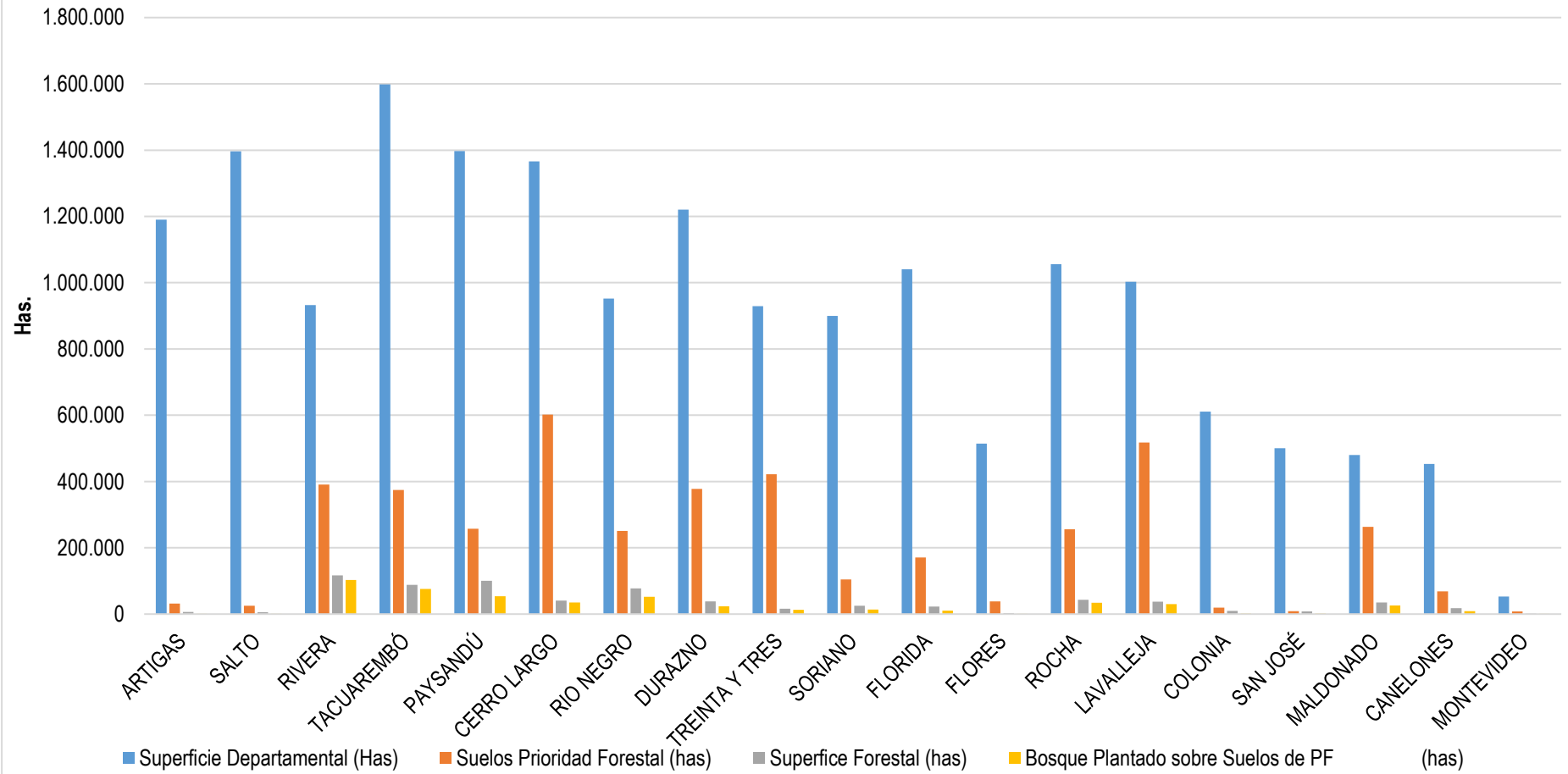


Bosque Plantado en Suelos de Prioridad Forestal

El Bosque Plantado se encuentra sobre suelos de Prioridad Forestal en mayor o menor medida dependiendo del Departamento. A continuación se observa la Superficie Forestal Total de cada Departamento y cuanto de ello fue plantada sobre suelos de Prioridad Forestal.

Departamento	Superficie Departamental (Has)	Suelos Prioridad Forestal (has)	Suelos Prioridad Forestal (%)	Superficie Forestal (has)	Superficie Forestal (%)	Bosque Plantado sobre Suelos de PF (has)	Bosque Plantado sobre Suelos de PF Nivel Departamental (%)	Bosque Plantado sobre Suelos de PF Nivel Nacional (%)
ARTIGAS	1.190.460	31.910	2,68	6.254	0,53	349	5,58	0,05
SALTO	1.396.385	25.591	1,83	5.627	0,40	717	12,74	0,10
RIVERA	932.803	391.225	41,94	116.586	12,50	103.331	88,63	14,87
TACUAREMBÓ	1.598.649	374.353	23,42	88.607	5,54	75.621	85,34	10,88
PAYSANDÚ	1.396.772	257.859	18,46	100.793	7,22	53.632	53,21	7,72
CERRO LARGO	1.366.312	602.175	44,07	40.573	2,97	34.956	86,16	5,03
RIO NEGRO	952.414	250.638	26,32	77.783	8,17	52.339	67,29	7,53
DURAZNO	1.220.107	377.939	30,98	38.238	3,13	23.668	61,90	3,41
TREINTA Y TRES	929.570	422.172	45,42	16.037	1,73	12.741	79,45	1,83
SORIANO	899.601	104.190	11,58	24.931	2,77	13.426	53,85	1,93
FLORIDA	1.040.629	170.687	16,40	22.513	2,16	10.497	46,63	1,51
FLORES	514.144	38.136	7,42	3.251	0,63	454	13,96	0,07
ROCHA	1.055.703	256.184	24,27	43.622	4,13	33.847	77,59	4,87
LAVALLEJA	1.002.775	517.296	51,59	37.586	3,75	30.141	80,19	4,34
COLONIA	610.995	19.425	3,18	9.799	1,60	1.501	15,32	0,22
SAN JOSÉ	500.893	9.154	1,83	7.827	1,56	1.135	14,50	0,16
MALDONADO	479.706	263.608	54,95	35.054	7,31	26.031	74,26	3,75
CANELONES	453.098	68.298	15,07	18.238	4,03	8.514	46,68	1,23
MONTEVIDEO	53.053	8.141	15,35	1.673	3,15	631	37,72	0,09
ROU	17.594.069	4.188.981	23,81	694.991	3,95	483.531	69,57	

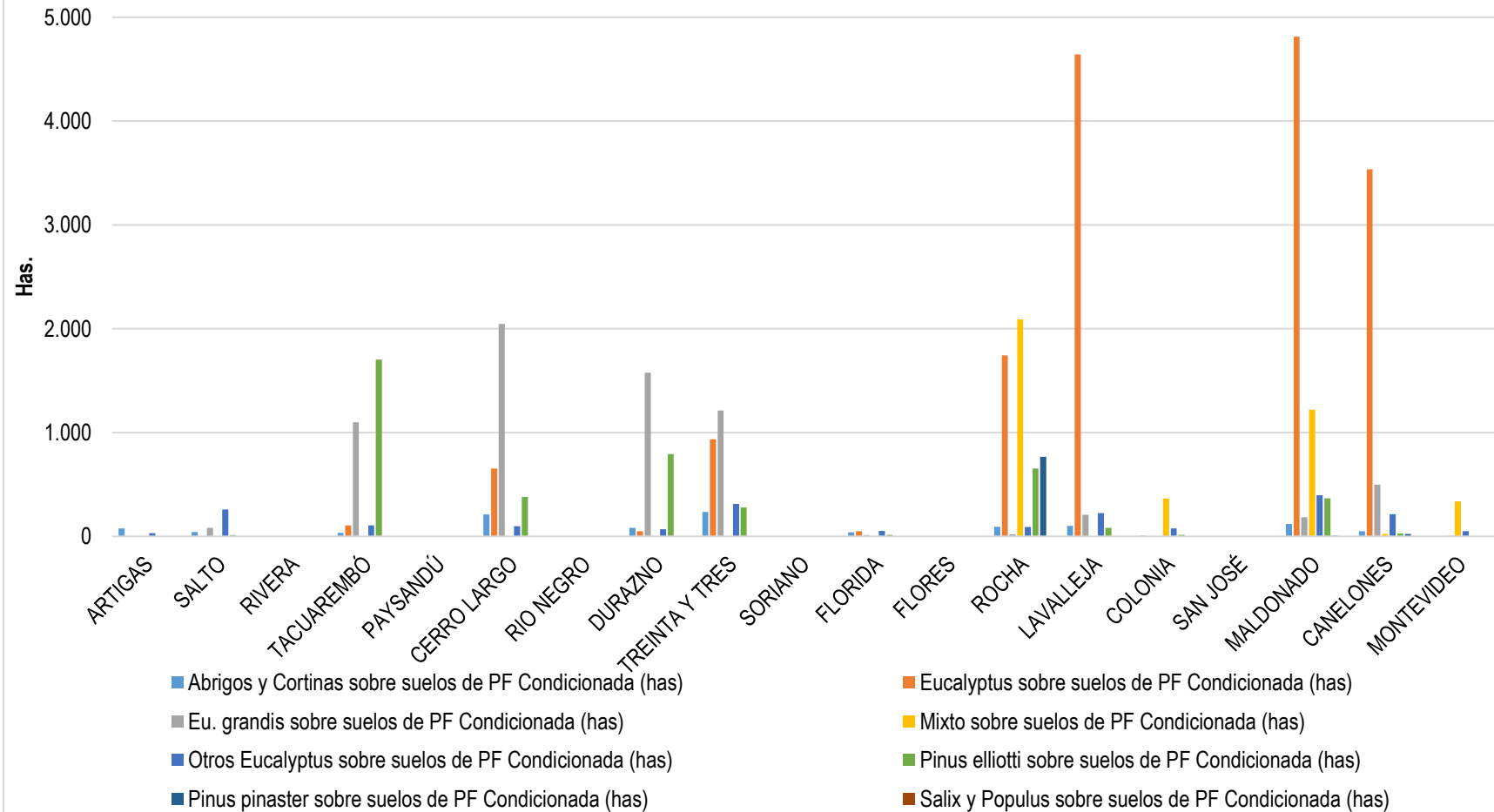
Bosque Plantado en Suelos de Prioridad Forestal



En este cuadro podemos ver los distintos estratos que tienen los Departamentos sobre suelos de Prioridad Forestal Condicionada.

Departamento	Bosque Plantado sobre Suelos de PF Condicionada (has)	Estratos							
		Abrigos y Cortinas sobre suelos de PF Condicionada (has)	Eucalyptus sobre suelos de PF Condicionada (has)	Eu. grandis sobre suelos de PF Condicionada (has)	Mixto sobre suelos de PF Condicionada (has)	Otros Eucalyptus sobre suelos de PF Condicionada (has)	Pinus elliotti sobre suelos de PF Condicionada (has)	Pinus pinaster sobre suelos de PF Condicionada (has)	Salix y Populus sobre suelos de PF Condicionada (has)
ARTIGAS	108	77	0	0	0	31	0	0	0
SALTO	399	43	0	83	0	260	13	0	0
RIVERA	0	0	0	0	0	0	0	0	0
TACUAREMBÓ	3.046	33	106	1.099	0	106	1.702	0	0
PAYSANDÚ	0	0	0	0	0	0	0	0	0
CERRO LARGO	3.390	212	654	2.046	0	98	380	0	0
RIO NEGRO	0	0	0	0	0	0	0	0	0
DURAZNO	2.570	83	49	1.576	0	69	793	0	0
TREINTA Y TRES	2.976	236	936	1.213	0	314	277	0	0
SORIANO	0	0	0	0	0	0	0	0	0
FLORIDA	169	38	51	12	0	53	15	0	0
FLORES	0	0	0	0	0	0	0	0	0
ROCHA	5.454	93	1.743	19	2.089	90	654	766	0
LAVALLEJA	5.259	100	4.642	209	0	225	83	0	0
COLONIA	461	6	0	0	364	77	14	0	0
SAN JOSÉ	0	0	0	0	0	0	0	0	0
MALDONADO	7.107	120	4.814	183	1.220	397	367	6	0
CANELONES	4.370	50	3.536	497	23	214	27	23	0
MONTEVIDEO	395	0	2	6	336	51	0	0	0
ROU	35.704	1.091	16.533	6.943	4.032	1.985	4.325	795	0

Estratos de Plantaciones sobre suelos de Prioridad Forestal Condicionado



En este cuadro podemos ver los distintos estratos que tienen los Departamentos sobre suelos de Prioridad Forestal No Condicionada.

Departamento	Bosque Plantado sobre Suelos de PF No Condicionada (has)	Estratos							
		Abrigos y Cortinas sobre suelos de PF No Condicionada (has)	Eucalyptus sobre suelos de PF No Condicionada (has)	E. grandis sobre suelos de PF No Condicionada (has)	Mixto sobre suelos de PF No Condicionada (has)	Otros Eucalyptus sobre suelos de PF No Condicionada (has)	Pinus elliotti sobre suelos de PF No Condicionada (has)	Pinus pinaster sobre suelos de PF No Condicionada (has)	Salix y Populus sobre suelos de PF No Condicionada (has)
ARTIGAS	241	98	3	69	0	46	25	0	0
SALTO	318	93	41	30	0	154	0	0	0
RIVERA	103.332	233	1.093	40.657	0	414	60.935	0	0
TACUAREMBÓ	72.575	489	2.532	17.065	603	1.840	50.046	0	0
PAYSANDÚ	53.632	553	5.352	40.266	0	981	6.480	0	0
CERRO LARGO	31.566	908	4.476	21.264	99	836	3.983	0	0
RIO NEGRO	52.339	447	13.077	33.740	0	1.058	4.017	0	0
DURAZNO	21.097	815	5.031	10.741	0	1.390	3.120	0	0
TREINTA Y TRES	9.765	317	3.890	3.613	0	827	1.118	0	0
SORIANO	13.426	90	6.572	6.349	0	116	299	0	0
FLORIDA	10.329	305	7.506	1.307	0	281	930	0	0
FLORES	454	74	9	60	0	247	64	0	0
ROCHA	28.394	313	22.269	341	1.921	407	1.604	1.539	0
LAVALLEJA	24.882	757	22.186	727	0	712	499	1	0
COLONIA	1.040	37	266	38	202	285	212	0	0
SAN JOSÉ	1.135	12	260	61	84	134	522	0	62
MALDONADO	18.924	71	16.674	516	1.269	296	91	7	0
CANELONES	4.145	25	2.019	272	1.253	103	240	233	0
MONTEVIDEO	237	0	0	0	235	2	0	0	0
ROU	447.831	5.637	113.256	177.116	5.666	10.129	134.185	1.780	62

Estratos de Plantaciones sobre suelos de Prioridad Forestal No Condicionado

