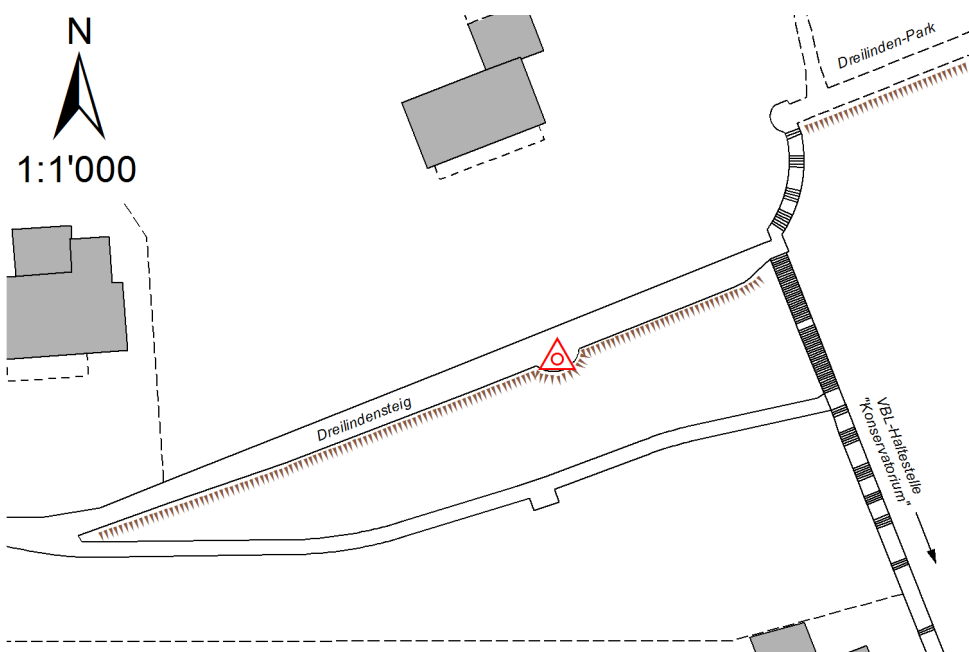
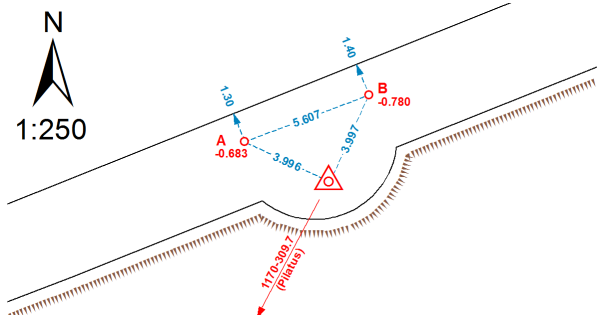



LFP1	LV95	E = 2 667 021.673 N = 1 212 478.934 H_{LN02} = 545.650	LK	1150
		Genauigkeit (1σ) Lage = 0.050 m Höhe = 0.100 m	Nr	1150 621 0
	LV03	Zuverlässigkeit erfüllt Lage = Ja Höhe = Ja	NBIdent :	CH0300001150
		y = 667 020.870 x = 212 479.040	KP transformiert CHENyx06	
		Genauigkeit (1σ) Lage = 0.050 m		
		Zuverlässigkeit erfüllt Lage = Ja		
			Kennzeichnung Granitpfeiler 45/45 cm mit Lochbolzen, 73 cm über Boden Exz: 2 Bolzen A+B in Betonsockel unter Gusschacht begebar Azimet exz. Vers. g c 11703097 (Pilatus) 231.191 Bolzen A 327.704 Bolzen B 26.671	
			GNSS Sichtbarkeit mittel	
			Nachführung 31.10.1986 Vz(Bo), Vex, K(M), niv 23.08.2005 VinO, S 16.07.2012 VinO, S	
				
Eigentümer: Einwohnergemeinde Luzern			Bemerkung	
Kt LU	Bezirk Luzern-Stadt	Gemeinde Luzern	Kreis	Plan
			Parz. 882	Anm. im GB
Erstellung: 1910 Valt,niv Identität: Identisch mit Pfeiler von ca. 1890			Punkt 3. Ordnung Dreilinden	
			Bundesamt für Landestopografie swisstopo Office fédéral de topographie swisstopo 3084 Wabern	