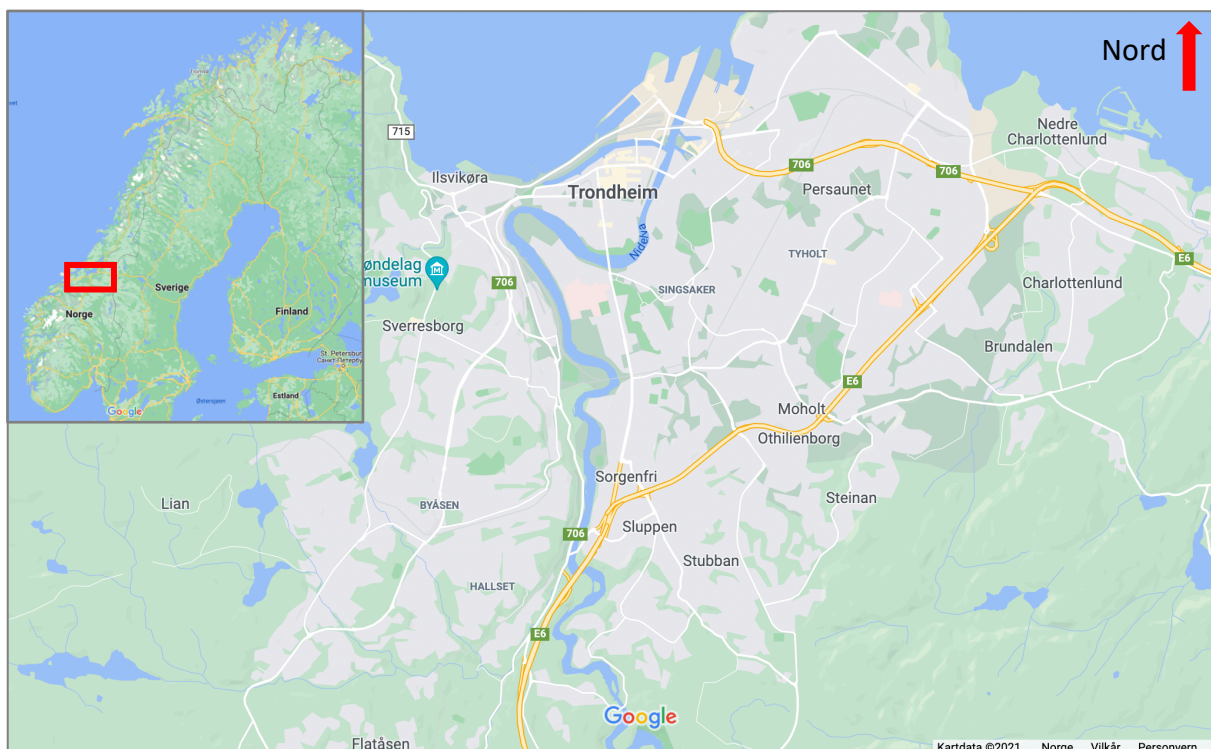


# Operasjonsområdet

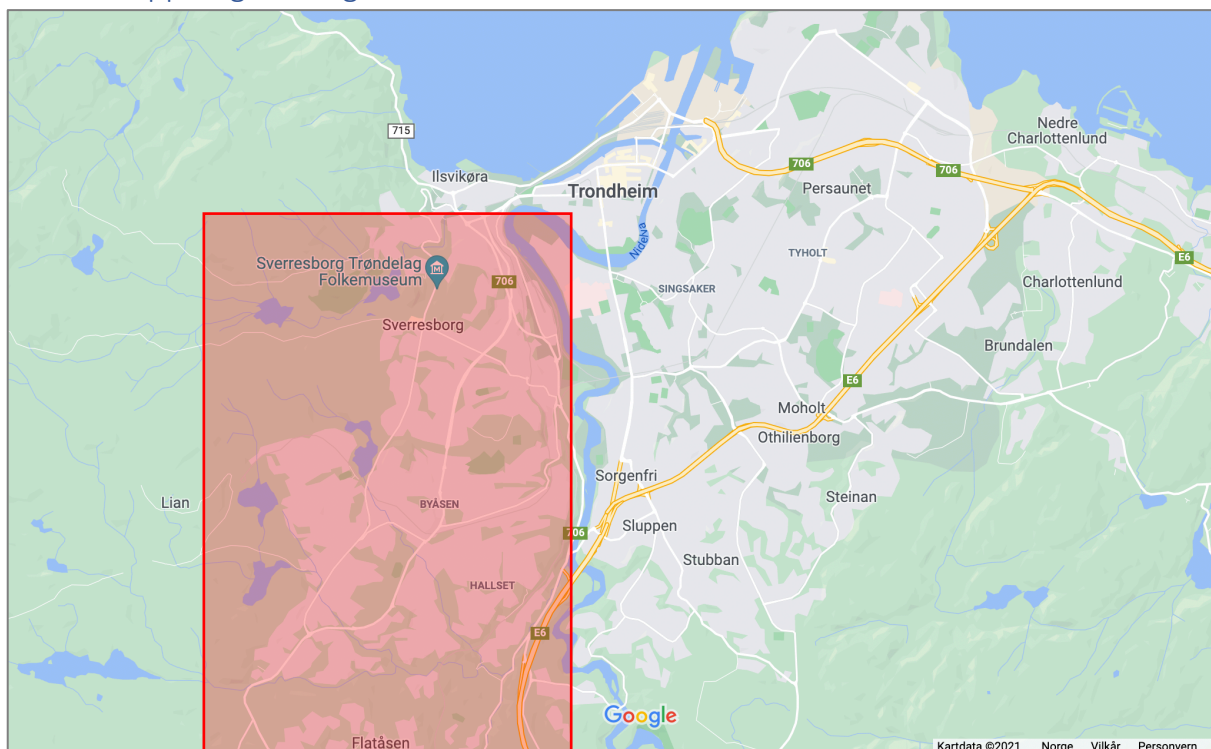
## Generelt



Bilde 1: Grov kartorientering. Dette vil være utgangspunkt for resten av vedlegget.

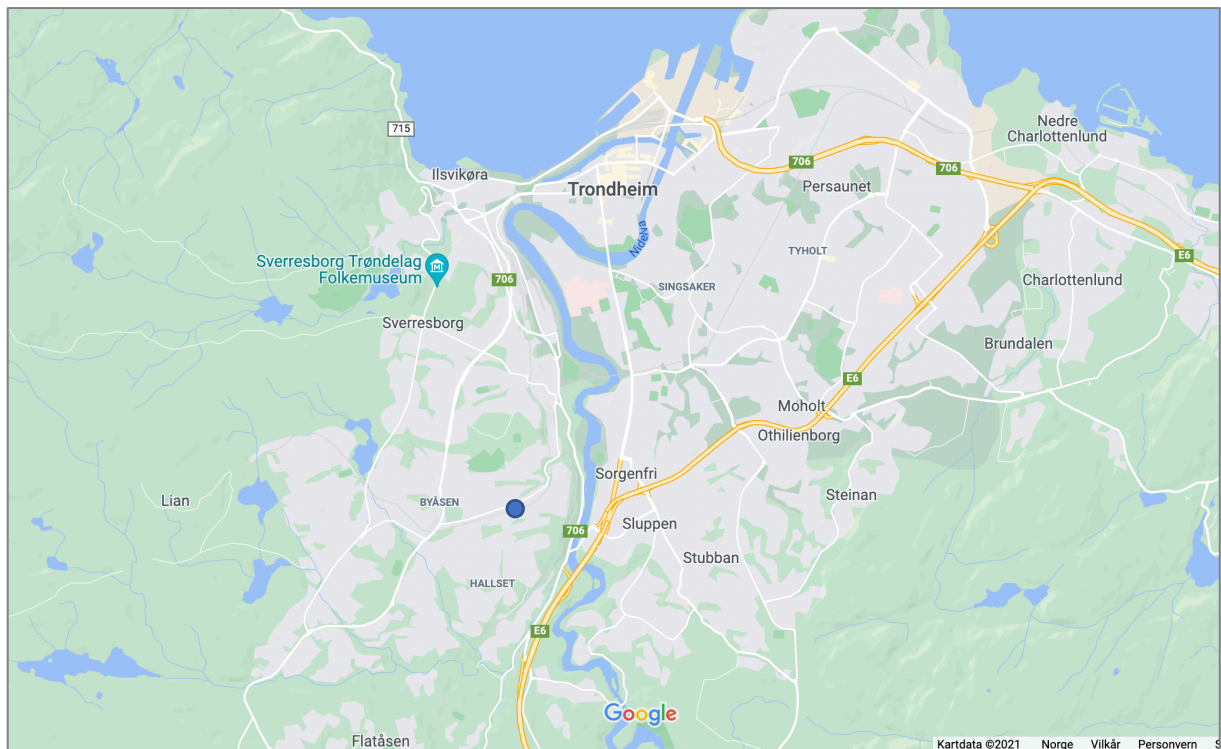
## Faseinndeling

### Fase 2 – Oppdragsløsning



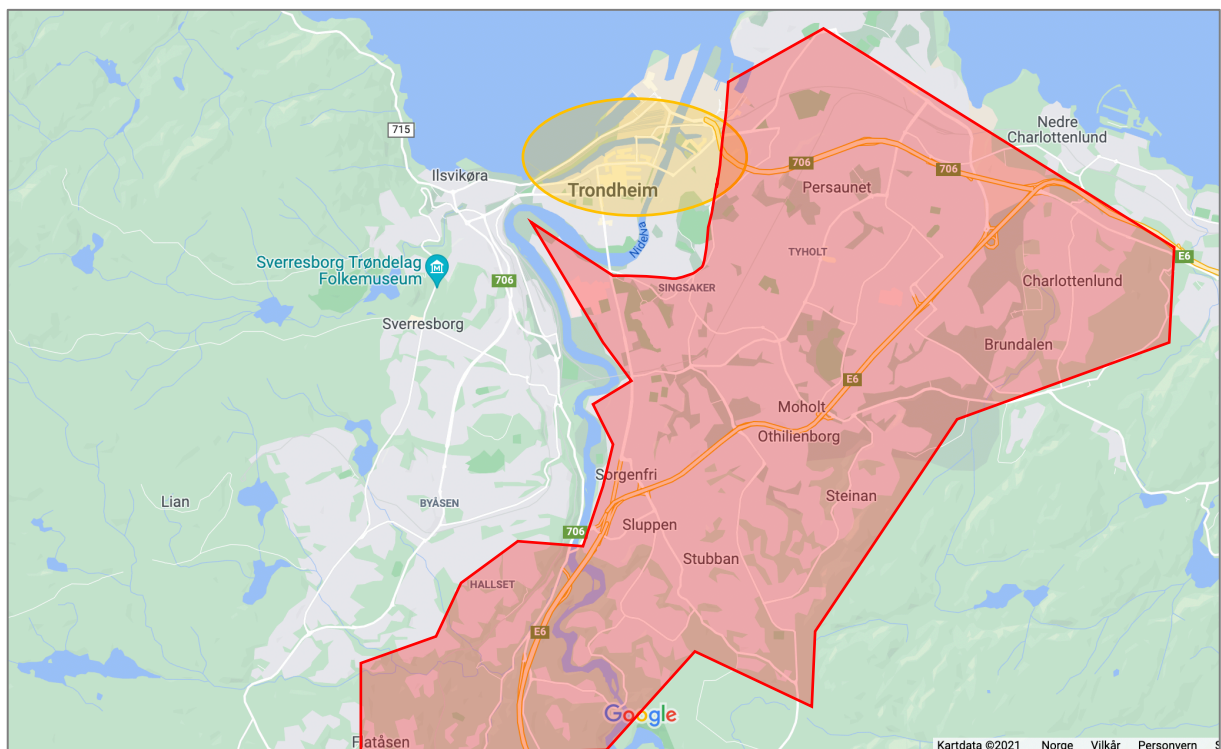
Bilde 2: Området som vil være aktuelt under fase 2. Noe mer presise lokasjoner vil ikke bli gitt.

### Fase 3 – Bankett



Bilde 3: Adresse markert for å vise samlingspunkt for fasen. Detaljert adresse kommer senere

### Fase 4 – Målfase



Bilde 4: TAI(Target Area of Interest) er markert med gul sirkel mens kjente fiendtlige posisjoner er markert i rødt