



Geography Mini Test

Unit - I (Part A)

(10 Marks)

यूनिट - I (भाग अ)

(10 अंक)

Note: There are 5 questions in this unit. Attempt all questions. Each question carries 2 marks.

नोट : इस इकाई में 5 प्रश्न हैं। सभी प्रश्नों के उत्तर दें। प्रत्येक प्रश्न के 2 अंक निर्धारित हैं।

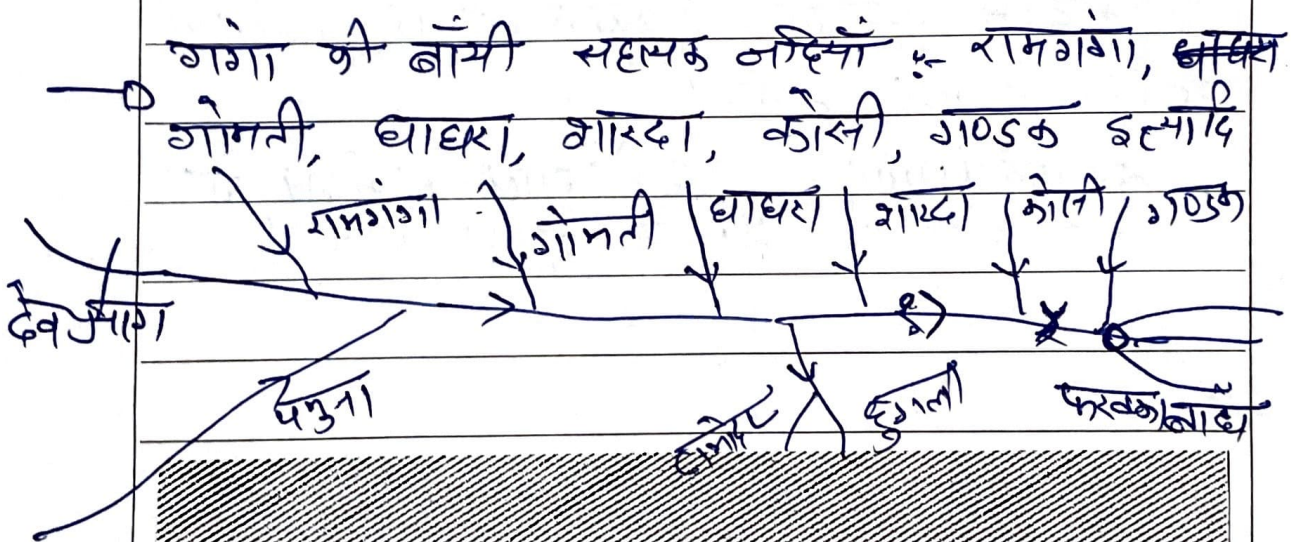
1. Define the term 'Doab' and give examples of it.

'दोआब' शब्द की परिभाषा दीजिए और इसके उदाहरण बताइए।

- # दोआब :- दो नदियों के बीच का विस्तृत मैदान दोआब : पंजाब में
- 0 बारी - व्यास और रावी दोआब } भारत में
 - 0 बिस्न - व्यास और सरजू दोआब }
 - 0 चण्ड दोआब, रचना दोआब, सिन्धु लाहल

2. Name the major left-bank tributaries of the Ganga River from east to west.

गंगा नदी के बायें किनारे की प्रमुख सहायक नदियों के नाम पूर्व से पश्चिम की ओर बताइए।



Do Not Write Here

यहाँ कुछ नहीं लिखें



3. Define the 8°, 9°, and 10° channels.

8°, 9°, और 10° चैनल की परिभाषा दीजिए।

चैनल :- लिटिल रुण्डमान कौट दक्षिणी निकोबार के बीच के चैनल को।

8° चैनल :- अमीनी / करावती (लक्षद्वीप) को मालदीप से जोड़ने वाला चैनल

9° चैनल :- उत्तरी निकोबार कौट का निकोबार के बीच का चैनल।

4. What are Marg, Bugyal, and Payar?

मर्ग, बुग्याल और पयार क्या हैं?


मर्ग :- पीरपंजाल, धौलाधर (लद्दु हिमालय) की श्रेणियों के बीच पार जाने वाले धार के मैदान जिन्हें पश्चिम में मूर्ग कहते हैं।
जहाँ शूलमर्ग इत्यादि।

बुग्याल / पयार :- इन्हीं घास के मैदान के क्षेत्र में बुग्याल कहते हैं।

5. Which part of the Himalayas is called Kumaon Himalaya?

हिमालय का कौन सा भाग कुमाऊँ हिमालय कहलाता है?

कुमाऊँ :- सतलज और कली नदी के बीच के भाग को कुमाऊँ हिमालय कहते हैं।





Unit - I (Part B)

(20 Marks)

यूनिट - I (भाग ब)

(20 अंक)

Note: There are 4 questions in this unit. Attempt all questions. Each question carries 5 marks.


नोट : इस इकाई में 4 प्रश्न हैं। सभी प्रश्नों के उत्तर दें। प्रत्येक प्रश्न के 5 अंक निर्धारित हैं।

1. What is the Malda Gap (Rajmahal-Garo Gap)?

मालदा गैप (राजमहल- गारो गैप) क्या है?

छोटानागपुर और मेघालय पहाड़ के खाली करने वाली दर्रा जो राजमहल पहाड़ी (राजमहल) तथा गारो, खासी जिलों वाली पहाड़ियाँ (मेघालय) के बीच की दूरी को मालदा गैप कहते हैं।

राजमहल छोटा नागपुर की पहाड़ी और गारो मेघालय की पहाड़ी हैं।




2. If a person has to go to Lakshadweep, through which coastal plain will he pass and why?

यदि किसी व्यक्ति को लक्षद्वीप जाना हो तो वह किस तटीय मैदान से होकर गुजरेगा और क्यों?

यदि किसी व्यक्ति को लक्षद्वीप जाना हो तो वह कर्नाटक के तटीय मैदान जो पश्चिम का तटीय मैदान है वहां से गुजरना होगा।

क्यों कि महाराष्ट्र के तटीय मैदान के पूर्व में पश्चिमी घाट की पहाड़ियाँ हैं जो विभिन्न दर्राओं की सहायता से जोड़ने में





रहा है।

1) लक्ष्मी के लिए हमें पश्चिमी तटीय मैदान से होकर गुजरना पड़ेगा।

3. Describe the major mountain passes of South India, arranged from north to south.

दक्षिण भारत के प्रमुख पर्वतीय दरों का उत्तर से दक्षिण की ओर क्रमवार वर्णन कीजिए।

दक्षिण भारत की दरें :-

पालघाट :-

मुम्बई से कोलकाता

पालघाट

मोरा

पाल

सेनकोटा

वाया बालिक

मोर घाट :- मुम्बई से पूना

पाल घाट :- कोची से चेन्नई

सेनकोटा :- तिरुवन्मल्लपुरम को मद्रास से जोड़ता है।

मह सारी दरें पश्चिमी घाट में जो

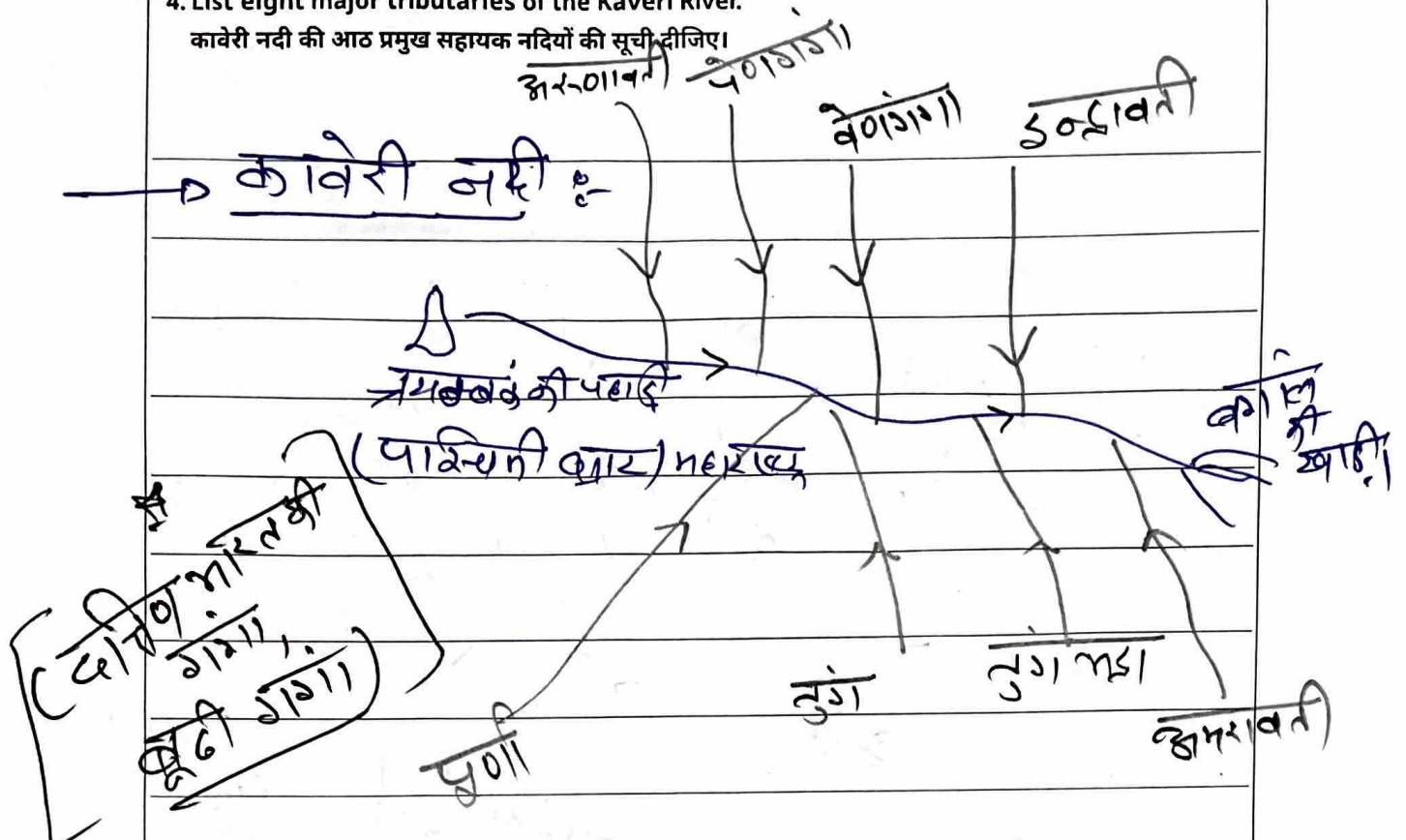
क्रमशः महाबलेश्वर से नीलगिरी (पाल)

सेनकोटा - (अन्नामलाई कोट काट काटिंग) इलाहाबाद



4. List eight major tributaries of the Kaveri River.

कावेरी नदी की आठ प्रमुख सहायक नदियों की सूची दीजिए।



आठ सहायक नदियाँ :- इन्द्रावती, तुंग, तुंगभद्रा, पेरगंगा, वेणगंगा, अरुणाचल नदी, झमरावती, पूनी

Do Not Write Here

यहाँ कुछ नहीं लिखें