

Tieliikenneonnettomuudet - tietosisällön kuvaus

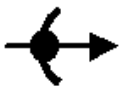
Onnettomuustyyppikuvasto - Huom!

Kuvastossa olevia koodeja 09, 19, 29 jne. voidaan käyttää, jos tyyppikuvastosta ei löydy suoraan onnettomuutta kuvaavaa tyyppiä, mutta se kuuluu selvästi johonkin ryhmään. Tyyppiä 99 vältetään yleisesti onnettomuuden kuvauksena.

Ajoneuvo

Kuvastossa tarkoitetaan ajoneuvolla TLA 2 §:ssä määriteltyjen kulkuneuvojen lisäksi myös raitiovaunua

Polkupyörä

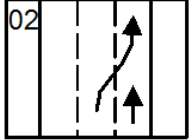
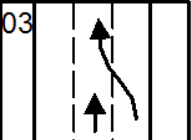
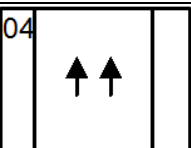
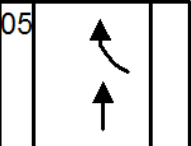
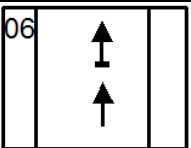
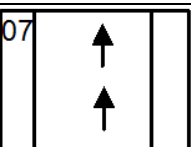
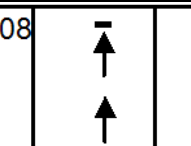



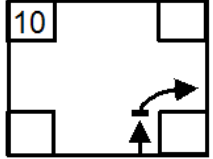
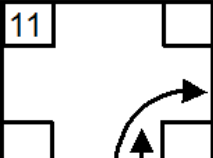
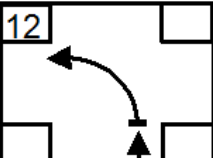
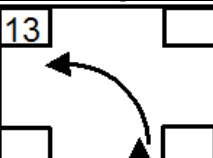
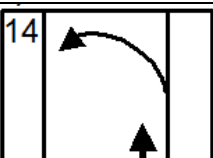
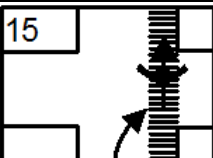
Kuvastossa on kuviin 15, 16, 34, 35, 41, 42 ja 55 merkitty pyörätietä ajava pyöräilijä. Muissa kuvissa voi pyöräilijä olla mikä tahansa ajoneuvo.

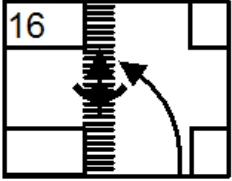

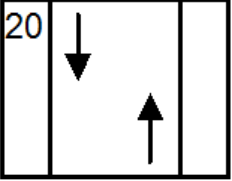

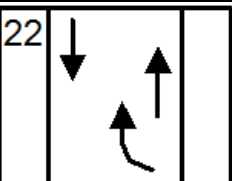

Jalankulkija

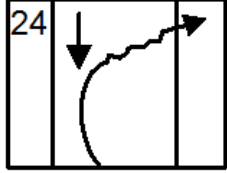

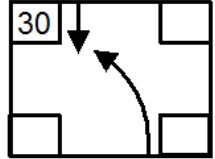
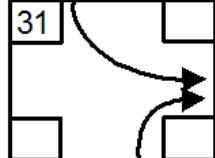
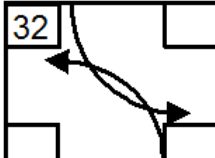
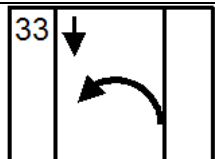


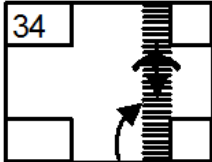
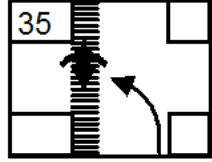
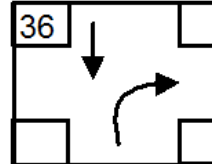

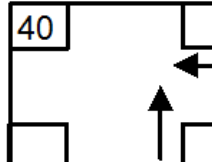

Liikenneonnettomuustyyppikuvasto			
Päätyyppi	Alatyyppi	Selitys	Kuva
0 - Samat ajosunnat (mikään ajoneuvoista ei ollut kääntymässä)			
0	0	Ohitus	<div>00</div> <div>Ohitus</div>
0	1	Kaksoisohitus	<div>01</div> <div>Kaksoisohitus</div>


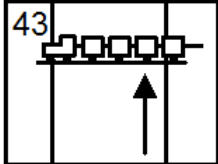

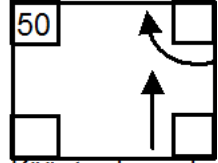
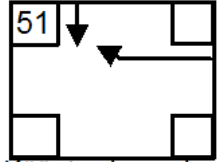
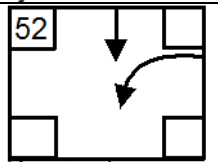

0	2	Kaistanvaihto oikealle	 <p>Kaistanvaihto oikealle</p>
0	3	Kaistanvaihto vasemmalle	 <p>Kaistanvaihto vasemmalle</p>
0	4	Kylkikosketus	 <p>Kylkikosketus</p>
0	5	Ajo liikkeelle lähtevään ajoneuvoon	 <p>Ajo liikkeelle lähtevään ajoneuvoon</p>
0	6	Peräänajo jarrutettavaan ajoneuvoon	 <p>Peräänajo jarrutettavaan ajoneuvoon</p>
0	7	Muu peräänajo liikkuvaan ajoneuvoon	 <p>Muu peräänajo liikkuvaan ajoneuvoon</p>
0	8	Peräänajo liikenne-esteen takia pysähtyneeseen ajoneuvoon	 <p>Peräänajo liikenne-esteen takia pysähtyneeseen ajoneuvoon</p>
0	9	Muu onnettomuus	 <p>Muu onnettomuus</p>

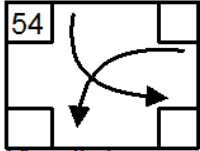
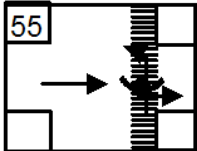

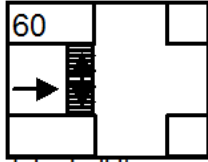
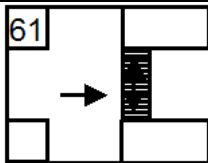
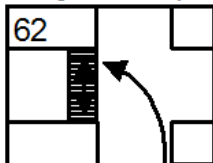
1 - Samat ajosuunnat (jokin ajoneuvoista oli kääntymässä)			
1	0	Peräänajo käännyttäessä oikealle	 <p>Peräänajo käännyttäessä oikealle</p>
1	1	Muu törmäys käännyttäessä oikealle	 <p>Muu törmäys käännyttäessä oikealle</p>
1	2	Peräänajo käännyttäessä vasemmalle	 <p>Peräänajo käännyttäessä vasemmalle</p>
1	3	Muu törmäys käännyttäessä vasemmalle	 <p>Muu törmäys käännyttäessä vasemmalle</p>
1	4	U-käännös samaan suuntaan kulkevan ajoneuvon eteen	 <p>U-käännös samaan suuntaan kulkevan ajoneuvon eteen</p>
1	5	Pyöräilijä pyörätiellä, toinen ajoneuvo kääntyi oikealle	 <p>Pyöräilijä pyörätiellä, toinen ajoneuvo kääntyi oikealle</p>

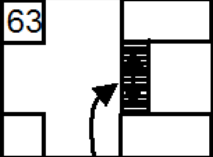
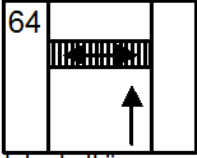
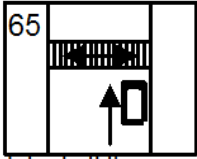

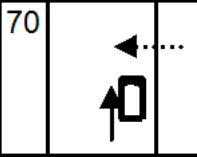
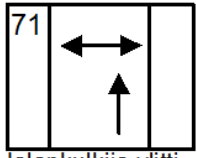
1	6	Pyöräilijä pyörätiellä, toinen ajoneuvo kääntyi vasemmalle	 <p>16</p> <p>Pyöräilijä pyörätiellä, toinen ajoneuvo kääntyi vasemmalle</p>
1	9	Muu onnettomuus	 <p>19</p> <p>Muu onnettomuus</p>
2 - Vastakkaiset ajosuunnat (kohtaamisonnettomuus)			
2	0	Kohtaaminen suoralla	 <p>20</p> <p>Kohtaaminen suoralla</p>
2	1	Kohtaaminen kaarteessa	 <p>21</p> <p>Kohtaaminen kaarteessa</p>
2	2	Kohtaaminen ohittaessa suoralla	 <p>22</p> <p>Kohtaaminen ohittaessa suoralla</p>
2	3	Kohtaaminen ohittaessa kaarteessa	 <p>23</p> <p>Kohtaaminen ohittaessa kaarteessa</p>

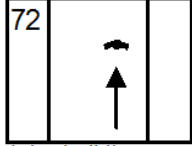
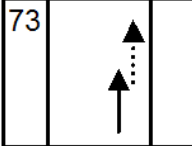
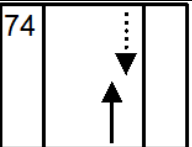
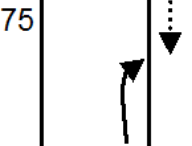
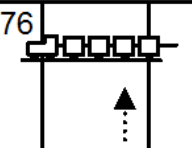

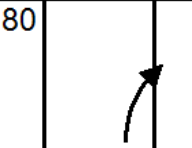
2	4	Suistuminen välttämisen seurauksena	 <p>24</p> <p>Suistuminen välttämisen seurauksena</p>
2	9	Muu onnettomuus	 <p>29</p> <p>Muu onnettomuus</p>
3 – Vastakkaiset ajosuunnat (jokin ajoneuvoista oli kääntymässä)			
3	0	Kääntyminen vasemmalle vastaantulevan eteen tai kylkeen	 <p>30</p> <p>Kääntyminen vasemmalle vastaantulevan eteen tai kylkeen</p>
3	1	Kääntyminen samaan ajosuuntaan	 <p>31</p> <p>Kääntyminen samaan ajosuuntaan</p>
3	2	Kääntyminen eri ajosuuntiin	 <p>32</p> <p>Kääntyminen eri ajosuuntiin</p>
3	3	U-käännös vastaantulevan eteen	 <p>33</p> <p>U-käännös vastaantulevan eteen</p>

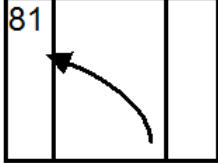
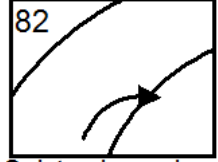
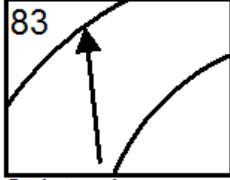

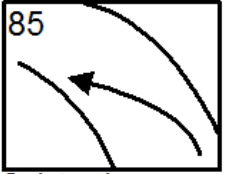
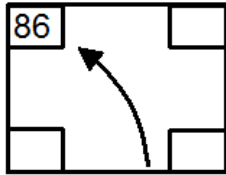
3	4	Pyöräilijä pyörätiellä, vastaantuleva ajoneuvo kääntyi oikealle	 <p>34</p> <p>Pyöräilijä pyörätiellä, vastaantuleva ajoneuvo kääntyi oikealle</p>
3	5	Pyöräilijä pyörätiellä, vastaan tuleva ajoneuvo kääntyi vasemmalle	 <p>35</p> <p>Pyöräilijä pyörätiellä, vastaan tuleva ajoneuvo kääntyi vasemmalle</p>
3	6	Muu törmäys käännäyttäessä oikealle	 <p>36</p> <p>Muu törmäys käännäyttäessä oikealle</p>
3	9	Muu onnettomuus	 <p>39</p> <p>Muu onnettomuus</p>
4 – Risteävät ajosuunnat			
4	0	Ajo risteäviä ajosuuntia suoraan	 <p>40</p> <p>Ajo risteäviä ajosuuntia suoraan</p>
4	1	Pyöräilijä pyörätiellä risteyksessä	 <p>41</p> <p>Pyöräilijä pyörätiellä risteyksessä</p>

4	2	Pyöräilijä pyörätiellä muualla	 <p>42</p> <p>Pyöräilijä pyörätiellä muualla</p>
4	3	Junan ja ajoneuvon törmäys	 <p>43</p> <p>Junan ja ajoneuvon törmäys</p>
4	9	Muu onnettomuus	 <p>49</p> <p>Muu onnettomuus</p>
5 – Risteävät ajosuunnat (jokin ajoneuvoista oli kääntymässä)			
5	0	Kääntyminen oikealle toisen eteen tai kylkeen	 <p>50</p> <p>Kääntyminen oikealle toisen eteen tai kylkeen</p>
5	1	Kääntyminen oikealle vastaantulevan eteen tai kylkeen	 <p>51</p> <p>Kääntyminen oikealle vastaantulevan eteen tai kylkeen</p>
5	2	Kääntyminen vasemmalle toisen eteen tai kylkeen	 <p>52</p> <p>Kääntyminen vasemmalle toisen eteen tai kylkeen</p>
5	3	Kääntyminen vasemmalle risteävän eteen tai kylkeen	 <p>53</p> <p>Kääntyminen vasemmalle risteävän eteen tai kylkeen</p>

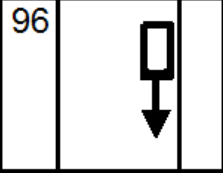
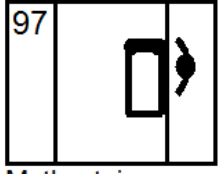

5	4	Yhtäaikainen vasemmalle kääntyminen	 <p>54</p> <p>Yhtäaikainen vasemmalle kääntyminen</p>
5	5	Pyörätietä ajavan pyöräilijän kääntyminen ajoneuvon eteen tai kylkeen	 <p>55</p> <p>Pyörätietä ajavan pyöräilijän kääntyminen ajoneuvon eteen tai kylkeen</p>
5	9	Muu onnettomuus	 <p>59</p> <p>Muu onnettomuus</p>
6 – Jalankulkijaonnettomuus (suojatiellä)			
6	0	Jalankulkija suojatiellä ennen risteystä	 <p>60</p> <p>Jalankulkija suojatiellä ennen risteystä</p>
6	1	Jalankulkija suojatiellä risteuksen jälkeen	 <p>61</p> <p>Jalankulkija suojatiellä risteuksen jälkeen</p>
6	2	Jalankulkija suojatiellä, ajoneuvo kääntyi vasemmalle	 <p>62</p> <p>Jalankulkija suojatiellä, ajoneuvo kääntyi vasemmalle</p>

6	3	Jalankulkija suojatiellä, ajoneuvo kääntyi oikealle	 <p>63</p> <p>Jalankulkija suojatiellä, ajoneuvo kääntyi oikealle</p>
6	4	Jalankulkija suojatiellä, suojatie risteyksen ulkopuolella	 <p>64</p> <p>Jalankulkija suojatiellä, suojatie risteyksen ulkopuolella</p>
6	5	Jalankulkija suojatiellä, suojatien eteen pysähtynyt ajoneuvo	 <p>65</p> <p>Jalankulkija suojatiellä, suojatien eteen pysähtynyt ajoneuvo</p>
6	9	Muu onnettomuus	 <p>69</p> <p>Muu onnettomuus</p>
7 – Jalankulkijaonnettomuus (muualla kuin suojatiellä)			
7	0	Jalankulkija tuli pysähtyneen ajoneuvon takaa	 <p>70</p> <p>Jalankulkija tuli pysähtyneen ajoneuvon takaa</p>
7	1	Jalankulkija ylitti muutoin ajorataa suojatien ulkopuolella	 <p>71</p> <p>Jalankulkija ylitti muutoin ajorataa suojatien ulkopuolella</p>

7	2	Jalankulkija pysähtyneenä ajoradalla	 <p>Jalankulkija pysähtyneenä ajoradalla</p>
7	3	Jalankulkija kulki liikenteen suuntaan	 <p>Jalankulkija kulki liikenteen suuntaan</p>
7	4	Jalankulkija kulki liikennettä vastaan	 <p>Jalankulkija kulki liikennettä vastaan</p>
7	5	Jalankulkija jalkakäytävällä tai liikennekorokkeella	 <p>Jalankulkija jalkakäytävällä tai liikennekorokkeella</p>
7	6	Junan ja jalankulkijan törmäys	 <p>Junan ja jalankulkijan törmäys</p>
7	9	Muu onnettomuus	 <p>Muu onnettomuus</p>
8 – Tieltä suistuminen			
8	0	Suistuminen oikealle suoraan	 <p>Suistuminen oikealle suoralla</p>

8	1	Suistuminen vasemmalle suoraan	 <p>81</p> <p>Suistuminen vasemmalle suoralla</p>
8	2	Suistuminen oikealle kääntyvässä kaarteessa	 <p>82</p> <p>Suistuminen oikealle oikealle kääntyvässä kaarteessa</p>
8	3	Suistuminen vasemmalle oikealle kääntyvässä kaarteessa	 <p>83</p> <p>Suistuminen vasemmalle oikealle kääntyvässä kaarteessa</p>
8	4	Suistuminen oikealle vasemmalle kääntyvässä kaarteessa	 <p>84</p> <p>Suistuminen oikealle vasemmalle kääntyvässä kaarteessa</p>
8	5	Suistuminen vasemmalle vasemmalle kääntyvässä kaarteessa	 <p>85</p> <p>Suistuminen vasemmalle vasemmalle kääntyvässä kaarteessa</p>
8	6	Suistuminen tieltä risteyksessä	 <p>86</p> <p>Suistuminen tieltä risteyksessä</p>

8	9	Muu onnettomuus	<div>89</div> <div>Muu onnettomuus</div>
9 – Muu onnettomuus			
9	0	Eläinonnettomuus	<div>90</div> <div>Eläinonnettomuus</div>
9	1	Törmäys oikeaan reunaan pysäköityyn ajoneuvoon	<div>91</div> <div>Törmäys oikeaan reunaan pysäköityyn ajoneuvoon</div>
9	2	Törmäys vasempaan reunaan pysäköityyn ajoneuvoon	<div>92</div> <div>Törmäys vasempaan reunaan pysäköityyn ajoneuvoon</div>
9	3	Törmäys liikennekorokkeeseen	<div>93</div> <div>Törmäys liikennekorokkeeseen</div>
9	4	Törmäys esteeseen ajoradalla	<div>94</div> <div>Törmäys esteeseen ajoradalla</div>
9	5	Kumoonajo ajoradalla	<div>95</div> <div>Kumoonajo ajoradalla</div>

9	6	Peruutusonnettomuus	<div>96 </div> Peruutus-onnettomuus
9	7	Matkustaja nousemassa tai poistumassa ajoneuvosta	<div>97 </div> Matkustaja nousemassa tai poistumassa ajoneuvosta
9	9	Muu onnettomuus Huom! Vältä käyttämästä!	<div>99 </div> Muu onnettomuus

ONNETTOMUUSTAULU	
Nimi	Selite
Onnett_id	
Tienpit (Tienpitäjä)	1 - 3
Tienpitsel (Selvitys)	1 – Liikennevirasto 2 – Kunta 3 – Yksityinen, muu
Tie	Tien numero
Aosa	Tieosan numero
Aet	Tapahtumapaikan etäisyys metreinä tieosan alkupisteestä
Ajr	0 = yksiajoratainen 1 = kaksiajorataisen tien ajorata 1 2 = kaksiajorataisen tien ajorata 2
Vuosi	Tapahtumavuosi
Kk	Kuukausi
Päivä	Päivämäärä
Kuolleet	Kuolleiden lukumäärä
Loukkaant	Loukkaantuneiden lukumäärä
Vakavuusko	0 - 2
Vakavuus	0 – Ei henkilövahinkoja 1 – Kuolemaan johtanut 2 – Loukkaantumiseen johtanut
ELY	ELY-keskuksen numero
Elynimi	ELY-keskuksen nimi
Poliisipri	
Tunti	Tunti
Vkpv	Viikonpäivä
Ontyyppi (Onnettomuustyyppi)	Katso onnettomuustyyppikuvasto!
Ontyytsel (Onnettomuustyyppin	

selvitys)	
Onluokka (Onnettomuusluokka)	1 - 13
Onksel (Onnettomuusluokan selvitys)	1 – Yksittäisonnettomuus 2 – Kääntymisonnettomuus 3 – Ohitusonnettomuus 4 – Risteämisonnettomuus 5 – Kohtaamisonnettomuus 6 – Peräänajo-onnettomuus 7 – Mopedionnettomuus 8 – Polkupyöräonnettomuus 9 – Jalankulkijaonnettomuus 10 – Hirvionnettomuus 11 – Peura- tai kaurisonnettomuus 12 – Muu eläinonnettomuus 13 – Muu onnettomuus
Osallkm	Osallisten lukumäärä
Nopraj	Nopeusrajoitus
Taajmerk	0 = E (Ei) 1 = K (Kyllä)
Taajamasel	E = Taajamaan ulkopuolella K = Taajamaa alue
Pinta	1 - 7 tai ''
Pintasel	1 – Paljas, kuiva 2 – Paljas, märkä 3 – Urissa, märkä 4 – Luminen 5 – Sohjoinen 6 – Jäinen 7 – Ajourat paljaana '' - Ei tietoa
Valoisuus	1 - 4 tai ''
Valsel	1 – Päivänvalo 2 – Hämärä 3 – Pimeä (valaisematon) 4 – Tie valaistu (muutoin pimeä) '' - Ei tietoa
Sää	1 - 6 tai ''
Sääsel	1 – Kirkas 2 – Pilvipouta 3 – Sumu 4 – Vesisade 5 – Lumisade 6 – Räntäsade '' - Ei tietoa
Onnpaikka	1 – 10
Onnpaiksel	1 – Ajourata 2 – Suojatie 3 – Kevyen liikenteen väylä 4 – Pysäköintialue tai piha (levähdysalue) 5 – Muu (esim. maantien päässä oleva kääntymisalue ja ajoratojen välinen istutusalue) 6 – Silta, alikulku tai tunneli 7 – Lautta tai lossipaikka 8 – Eritasoliittymä 9 – Joukkoliikenteen pysäkki 10 - Raitiovaunupysäkki
Liikvalot	1 – 4 tai ''
Liikvalsel	1 – Toiminnassa

	2 – Vilkulla 3 – Ei toiminnassa 4 – Epäkunnossa '' - Ei tietoa tai ei liikennevaloja
Liittyytie	Liittyvän maantien numero. Tietokannassa varaus, mutta Tilastokeskus ei lähetä tietoa, koska se puuttuu Digiroadista.
Maakunta	Maakunnan numero
Maakuntasel	Maakunnan nimi
Kunta	Kunnan numero
Kuntasel	Kunnan nimi
Noplaji	1 – 6 tai ''
Noplajisel	1 – Tiekohtainen rajoitus 2 – Pistekohtainen osana tiekohtaista 3 – Porrastus osana tiekohtaista 4 – Paikallinen rajoitus 5 – Aluerajoitus 6 – Yleisrajoitus taajamassa '' - Ei tietoa
Nopsuunvas	Vastasuunnan nopeusrajoitus
Nopsuunoik	Rajoitus tien kasvusuuntaan nähden (Mittausuunta)
Taajama	E tai K Tilastollinen taajamaa
Mo_mol (Moottoritiet ja moottoriliikennetiet)	1 – 2 tai ''
Mo_molsel	1 – Moottoritie 2 – Moottoriliikennetie '' - Ei tietoa
Toimluokka (Tien toiminallinen luokka)	1 – 4 tai ''
Toimlksel	1 – Valtatie 2 – Kantatie 3 – Seututie 4 – Yhdystie '' - Ei tietoa
Kvl	Vuoden keskimääräinen vuorokausiliikenne
Raskaskvl	Vuoden keskimääräinen vuorokausiliikenne raskaat ajoneuvot
Tienlev	
X	X-koordinaatti
Y	Y-koordinaatti
Oslakpvm	
Tietyö	K – Kyllä E - Ei
Päällyste	1 – 6 tai ''
Päällsel	1 – Kestopäällyste 2 – Öljysora tai vastaava, pehmeä asfalttibetoni, soratien pintausta 3 – Sora 4 – Kivi 5 – Betoni 6 – Muu '' - Ei tietoa
Lämpötila	Lämpötila Celsiusasteina. Pakkaslämpötiloihin tulee

	miinusmerkki. Tyhjä kenttä = Ei tietoa.
Risteys	0 - 8
Risteysse	0 – Linjaonnettomuus 1 – Tasa-arvoinen 2 – Kärkikolmio 3 – STOP-merkki 4 – Liikennevalot 5 – Muu risteys, esim. tonttiliittymä tai yksityistie, liikennemerkillä osoitetusta väistämisvelvollisuudesta ei ole tietoa. 6 – Kärkikolmio, liikennevalot eivät toiminnassa 7 – STOP-merkki, liikennevalot eivät toiminnassa 8 – Kiertoliittymä
Rautatie (Rautatie)	1 – 3 Tai ''
Rautatse (Rautatien selvitys)	1 – Puomit 2 – Ääni- ja valolaitteet 3 – Ei turvalaitteita '' - Ei tietoa
Muuliit (Muu liittymä)	0 – 6
Muuliitse	0 – Ei muuta liittymää (Tyhjä kenttä tarkoittaa samaa) 1 – Eritasoliittymän ramppi 2 – Levähdysalueen liittymä 3 – Katu tai rakennuskaavatie 4 – Yksityistie tai -alue 5 – Huoltoaseman liittymä 6 – Kevyen liikenteen väylä
Katuosoite	Poliisin kirjaama katuosoite
Tietyyppi	
Tietyytsel	
Talvhoitlk (Talvihoitoluokka)	1 - 9
Talvhoitse	1 - I - super, normaalisti aina paljaan 2 - I - luokka, tingitään öisin 3 - Ib - luokka, osan talvea lumipintaisena 4 - Ib - luokka, taajamaassa 5 - 2-luokka, pääosin lumipintainen 6 - 3-luokka, hiekoitus vain pahim. tilanteissa 7 - K1, hyvin hoidettu kevyen liikenteen väylä 8 - K2, merkitykseltään vähäisempi kevy. liik. v. 9 - Kevyeenliikenteen väylällä ei talvihoitoa
Tienverkas	
Tienverkse	
Maankäyttö	1 - 2 tai 9
Maankäytse	1 - palveluita tien varressa 2 - muu maankäyttö 9 - ei tiedossa
Valoohjaus	
Valoohjsel	

Lisäkaisty (Kaistatyyppi)	1 - 6 tai 9
LisäKaisse	1 - Ajoradalla vain 1 kaista 2 - ohituskaista 3 - lisäkaista kaikille 4 - 2 + 2 kaistaa 1 ajorataisella tiellä 5 - joukkoliikenteen kaista 6 - sekoittumiskaista 9 - ei tietoa
Solmutyypp (Solmutyyppi)	0 - 9
Solmutyypp	0 - yksityistie- tai katuliittymä (erikoistapaus) 1 - normaali tasoliittymä 2 - kiertoliittymä, pieni (kiertosaarekkeen halkaisija 8m tai alle) 3 - kiertoliittymä, suuri (kiertosaarekkeen halkaisija 9 metriä tai yli) 4 - Y-liittymä (liittyvässä tiessä on haara > 50m tai päätiessä on vasemmalle kääntyviä varten oikealla odotustila) 5 - eritasoliittymä 6 - eritasoristeys (ei liittymismahdollisuutta) 7 - yleinen tie / katu (kunnan ja yleisen tien raja) 8 - muu jakopiste (vain jos ei joku yllämainituista) 9 - tien kulkua selventävä apupiste
Liitluok (Liittymäluokka)	1 - 5
Liitlksel	1 - normaali tasoliittymä 3 - kiertoliittymän 4 - osaliittymä ns. y-haaraliittymä 5 - ramppiliittymä
Lähliittie	Läheinen liittyvä tie
Suuntlkm	
Toimenpide (Tekinen toimenpide)	1 - 4
Toimpidsel	1 - rakentaminen (uusi tieyhteys) 2 - suuntauksen parantaminen 3 - rakenteen parantaminen 4 - kevyt parantaminen
Luovpvm	Liikenteelle luovuttamisen päivämäärä (vain jos eri kuin voimaantulon pvm)
Valaisomis (??)	1 - 2 Tai ''
Valomsel	1 - Valtio omistaa 2 - Kunta omistaa '' - Ei tietoa / Muu
Poikkileik (ajoradan poikkileikkaus)	1 - 2
Poikkilekse	1 - Ajosuunnat on erotettu toisistaan vain paikallisesti 2 - Tie on kaksiajoratainen Huom! mikäli tietä ei ole fyysisellä esteellä jaettu kahdeksi ajoradaksi, jätetään tämä kenttä tyhjäksi
Päällyslv	??

Päällystik (Tien päällyste)	1, 2, 10, 20, 30, 40, 50
Päällksel	1 - Betoni 2 - Kivi 10 - Kovat asfalttibetonit 20 - Pehmeät asfalttibetonit 30 - Soratien pinta 40 - Sorakulutuskerros 50 - Muut pinnoitteet(esim. sillan puukannet jne.)
Nakos150	Näkämä 150m
Nakos300	Näkämä 300m
Nakos460	Näkämä 460m
Runkotie	
Raskos	

Osallinen - taulu	
Nimi	Selite
Onnett_id	
Osall_id	
Osnro	
Oslaji (Osallislaji)	
Oslajisel (Osallislajin selvitys)	0 – Perävaunu irrallisena 10 – Jalankulkija 11 – Polkupyöräilijä 12 – Mopedi, skootteri 20 – Kevytmoottoripyörä (< 125cc) 21 – Moottoripyörä 30 – Henkilöauto 31 – Pakettiauto 32 – Kuorma-auto 33 – Linja-auto 40 – Traktori 41 – Erikoisauto 42 – Moottorikelkka 43 – Muu moottorikäyttöinen ajoneuvo, mopoauto eli kevyt nelipyörä (KNP) 50 – Raitiovaunu 51 – Juna 60 – Muu kulkuneuvo 70 – Hirvi 71 – Peura, Kauris 72 – Poro 73 – Muu eläin 99 – Tuntematon kulkuväline
Peräv (Perävaunu)	1 – 6 Tai ''
Perätsel	1 – Puoliperävaunu 2 – Varsinainen perävaunu 3 – Kevytperävaunu 4 – Matkailuvaunu 5 – Ajoneuvo tai työkone hinauksessa 6 – Moduulirekka '' - Ei tietoa / ei vaunua
Ajolaji	1 – 4 tai ''
Ajolajisel	1 – Ammattimaisessa ajossa 2 – Hälytysajossa 3 – Tienpitotyössä oleva ajoneuvo 4 – Erikoiskuljetus '' - Ei tietoa / Ei arvoa
Kuollut (Kuolleiden osallisten määrä)	
Loukk (Loukkaantuneiden osallisten määrä)	
Ajoneuvovikä (Ajoneuvon ikä)	Vuosina
Ajoneuvmas (Ajoneuvon massa)	Omapaino

Henkilö - taulu	
Nimi	Selite
Onnett_id	
Osall_id	
Henkilo_id	
Osnro	
Kulj_matk (Kuljettaja, matkustaja, jalankulkija)	KU – Kuljettaja MA – Matkustaja JK – Jalankulkija '' - Ei tietoa
Ikä	Vuosina – Jos ikä alle 1 vuotta, merkitään 0. Jos ikä on 98 vuotta tai enemmän, merkitään 98.
Sukupuoli	M – Mies N – Nainen '' - Ei tietoa
Kortti (Ajokortti)	O – Kortiton (Myös, jos kortti on kuivumassa) X – Uusi Kuljettaja (2-vaihe suorittamatta) U - Ulkomaalainen
Seuraus	0 L K
Seuraussel	0 - ei henkilövahinkoa L - loukkaantunut K - kuollut
Kulj_kans	Kansallisuus
Ajokortlk (Ajokorttiluokka)	Ajokortin luokka
Ajokortikä (Ajokortin ikä)	Vuosina