

# ΤΟΥΡΙΣΤΙΚΟΣ ΧΑΡΤΗΣ ΓΙΑ ΤΟΝ ΔΗΜΟ ΔΥΤΙΚΗΣ ΣΑΜΟΥ

321/2018107 - ΚΥΡΙΑΖΗΣ ΙΩΑΝΝΗΣ

321/2018161 - ΠΑΠΑΔΟΠΟΥΛΟΣ ΠΑΝΑΓΙΩΤΗΣ

# ΠΕΡΙΛΗΨΗ

---

Κάθε επισκέπτης που έρχεται σε αυτόν τον τόπο, την Σάμο, μαθαίνει άπειρα τόσο για την κουλτούρα του νησιού όσο και για τα ήθη, τα έθιμα, τις παραδόσεις, την ένδοξη ιστορία και τις δραστηριότητες που μπορεί να κάνει κανείς.

---

Ένας επίγειος παράδεισος που μέσα από την ιστορία του που χρονολογείται πάνω από 9 αιώνες περιγράφει όλες τις καλές και άσχημες μέρες που βίωσε αυτός ο τόπος.

---

Έτσι για να μπορέσει κανείς να γνωρίσει όλες τις πτυχές του Δήμου Δυτικής Σάμου, θα πρέπει να υπάρχει η κατάλληλη καθοδήγηση από τεχνολογικά μέσα.

---

Η δημιουργία ενός χάρτη, που θα περιείχε όλες τις δραστηριότητες, τα ιστορικά μνημεία, την φυσική ομορφιά και τις σαγηνευτικές παραλίες του δήμου, ήταν επιτακτική.

# ΣΚΟΠΟΣ

---

Συγκέντρωση 50 σημείων ενδιαφέροντος του Δήμου Δυτικής Σάμου σε έναν χάρτη.

---

Εύκολος στην χρήση και περιγραφικός.

---

Να απευθύνεται τόσο σε Έλληνες επισκέπτες όσο και σε ξένους.

---

Να περιέχει πλοήγηση προς ένα σημείο ενδιαφέροντος.

---

Να περιέχει φωτογραφίες αλλά και τρόπους επικοινωνίας (σε περίπτωση που το σημείο ενδιαφέροντος είναι υπηρεσία)

# ΠΡΟΫΠΟΘΕΣΕΙΣ ΥΛΟΠΟΙΗΣΗΣ ΠΟΥ ΛΑΒΑΜΕ ΥΠΟΨΙΝ

---

Τον χρόνο ολοκλήρωσης του έργου.

---

Το κόστος συντήρησης και διατήρησής του.

---

Την συμβατότητά του με κάθε δυνατή ιστοσελίδα.

---

Την ευκολία στην χρήση, την συντήρηση, την διατήρηση και την επέκτασή του.

---

Την φιλοξενία εικόνων και εκτενών περιγραφών στην ελληνική και αγγλική γλώσσα για κάθε σημείο ενδιαφέροντος.

---

Την απευθείας πλοήγηση του επισκέπτη από την τοποθεσία που βρίσκεται προς το αξιοθέατο που επέλεξε.

---

Την άμεση ενημέρωση του επισκέπτη για του τρόπους επικοινωνίας, τα ωράρια και τις κριτικές άλλων χρηστών για ένα συγκεκριμένο σημείο ενδιαφέροντος.

---

Την ομαδοποίηση και κατηγοριοποίηση των αξιοθεάτων με χρώματα και εικονίδια.

---

Την χρήση μενού για την εύκολη αναζήτηση ενός σημείου ενδιαφέροντος ανάλογα με το είδος του και το όνομά του.

---

Την χρήση όσο το δυνατόν λιγότερων πόρων για την ομαλή λειτουργία του (βάσεις δεδομένων, ανθρώπινο δυναμικό).

# ΕΡΓΑΛΕΙΑ ΠΟΥ ΧΡΗΣΙΜΟΠΟΙΗΣΑΜΕ

---

Google My Maps (Υλοποίηση του χάρτη).

---

Microsoft Office Word 2022 (Συγγραφή της αναφοράς).

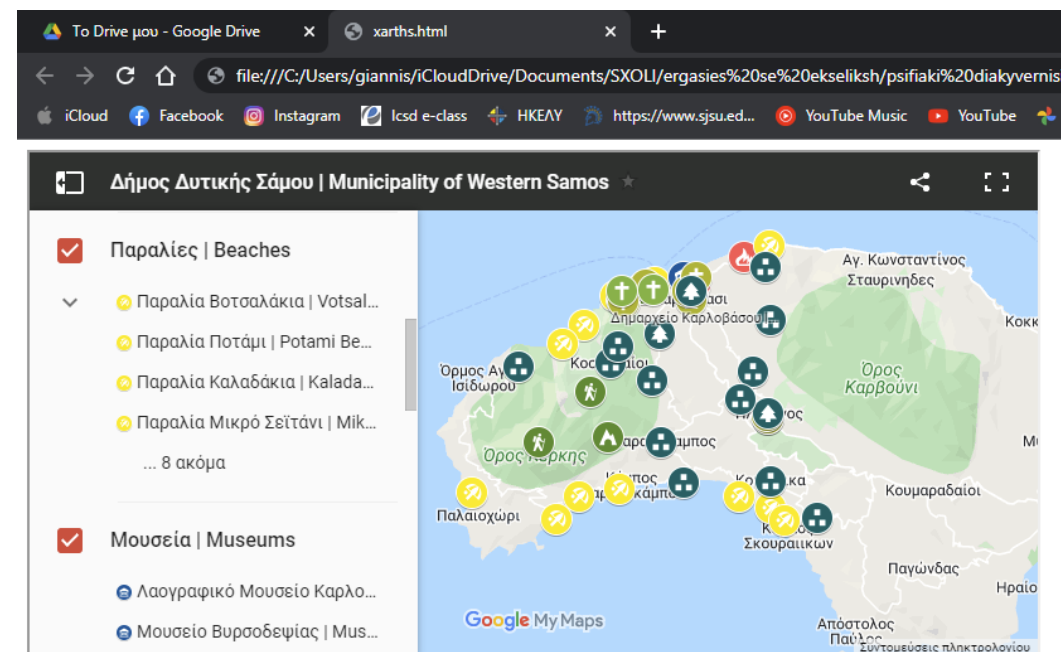
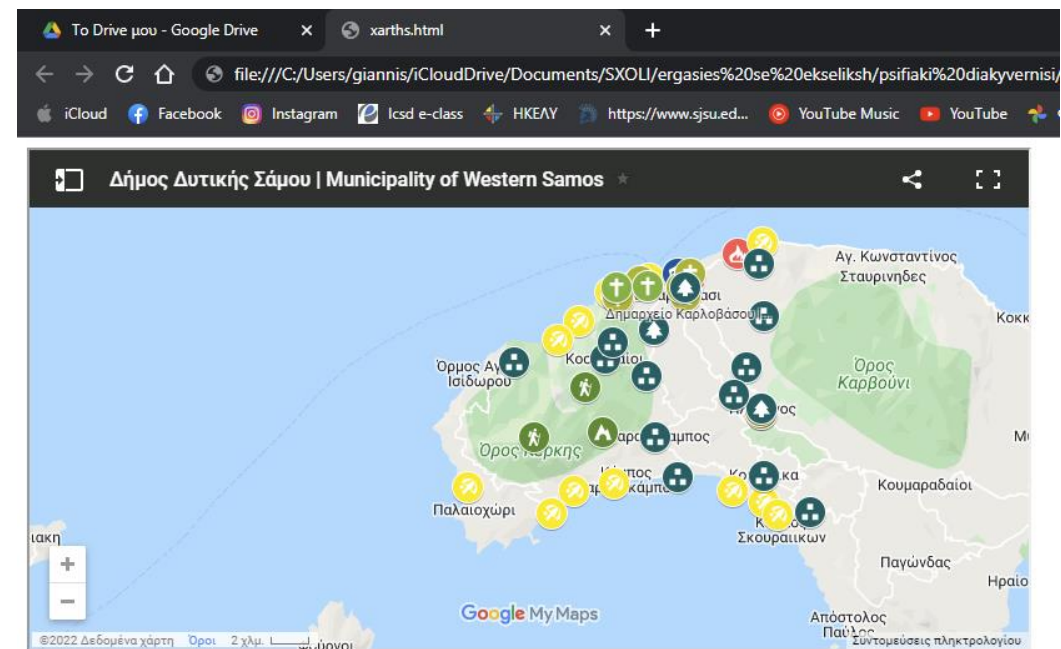
---

Lightshot (Λήψη στιγμιотύπων).

---

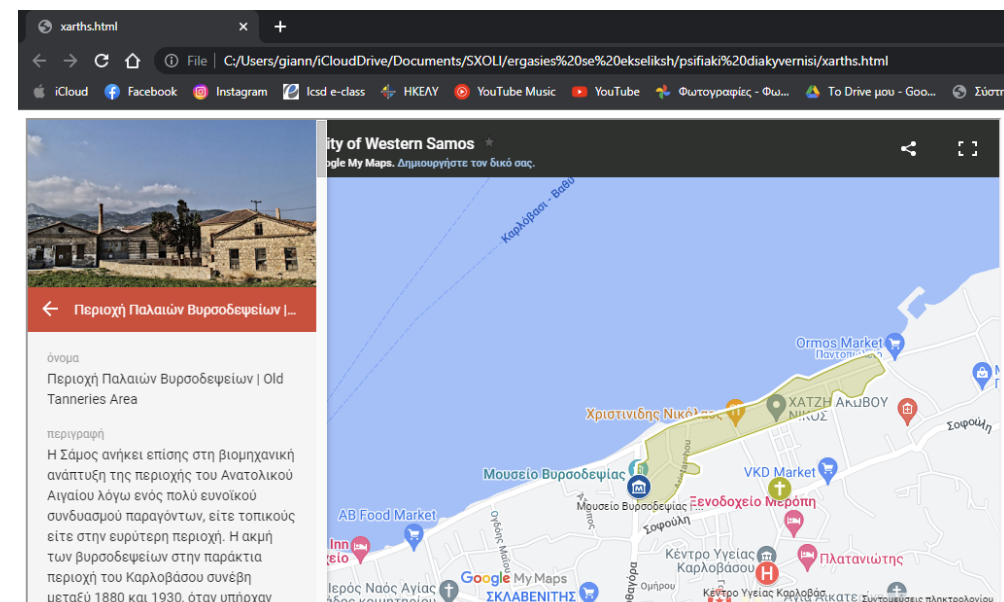
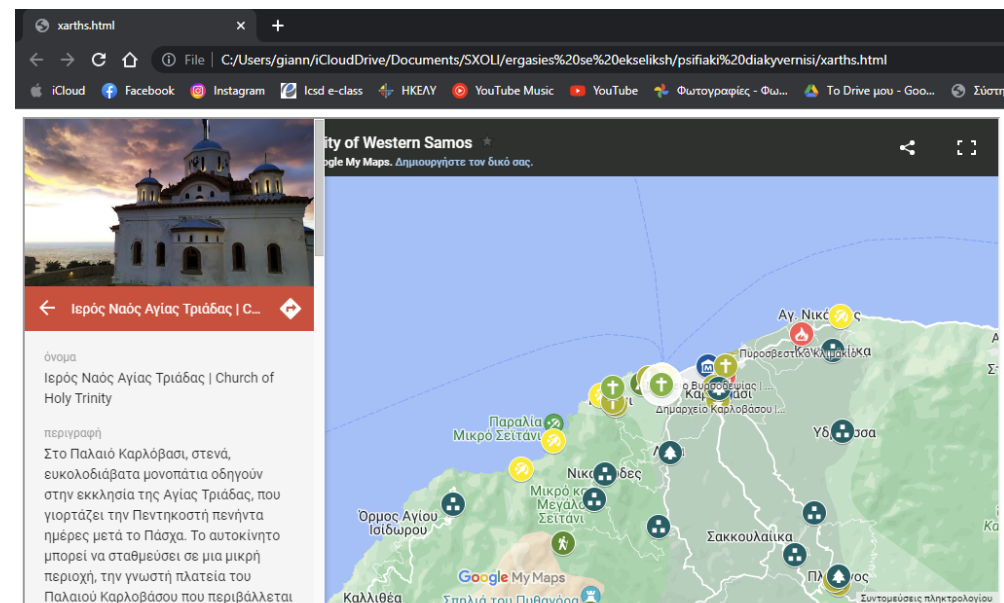
Microsoft Office PowerPoint (Δημιουργία παρουσίασης).

# ΕΙΚΟΝΕΣ ΟΠΩΣ ΘΑ ΦΑΙΝΕΤΑΙ ΣΤΗΝ ΙΣΤΟΣΕΛΙΔΑ ΤΟΥ ΔΗΜΟΥ





# ΕΙΚΟΝΕΣ ΟΠΩΣ ΘΑ ΦΑΙΝΕΤΑΙ ΣΤΗΝ ΙΣΤΟΣΕΛΙΔΑ ΤΟΥ ΔΗΜΟΥ



# ΕΠΙΠΡΟΣΘΕΤΕΣ ΠΛΗΡΟΦΟΡΙΕΣ ΣΥΜΠΕΡΑΣΜΑΤΑ ΚΑΙ ΔΥΣΚΟΛΙΕΣ

---

Πρόκειται για έναν χάρτη ο οποίος θα βοηθήσει τους επισκέπτες του Δήμου Δυτικής Σάμου να πλοηγηθούν στα σημεία ενδιαφέροντος που επιθυμούν, να μάθουν για την ιστορία τους και να βρουν και πλήθος άλλων αξιοθεάτων που πιθανώς να μην ήξεραν.

---

Λόγω έλλειψης χρόνου αλλά και αντιλαμβανόμενοι ότι η τουριστική σεζόν είναι σε εξέλιξη, δημιουργήσαμε τον χάρτη με την βοήθεια του Google My Maps και όχι με την χρήση κάποιας γλώσσας προγραμματισμού. Αυτό το κάναμε για να είναι όσο το δυνατόν πιο νωρίς έτοιμος προς χρήση από τον κάθε επισκέπτη.

---

---

Επίσης θεωρήσαμε ότι ο χάρτης θέλει ακόμα προσθήκες όπως διαδρομές πεζοπορίας, διαδρομές ενδιαφέροντος, επιπλέον αξιοθέατα που μας διέφυγαν. Γι' αυτόν τον λόγο, λόγω του εργαλείου που χρησιμοποιήσαμε, είναι εύκολο στο να επεκταθεί ακόμα περισσότερο από τον καθένα χωρίς να χρειάζεται περαιτέρω βάσεις δεδομένων ή εξειδικευμένο προσωπικό για να τον συντηρεί.



## ΕΠΙΠΡΟΣΘΕΤΕΣ ΠΛΗΡΟΦΟΡΙΕΣ ΒΕΛΤΙΩΣΕΙΣ ΓΙΑ ΤΟ ΜΕΛΛΟΝ

**Επεκτασιμότητα:** λόγω του ότι πρόκειται για εργασία του μαθήματος «Ψηφιακή Διακυβέρνηση», είναι αδύνατον να αναζητήσουμε όλα τα δυνατά αξιοθέατα και να τα προσθέσουμε στον χάρτη. Έτσι λοιπόν επιλέξαμε να τον υλοποιήσουμε με την βοήθεια ενός εργαλείου που είναι εύχρηστο για όλους τους χρήστες. Επομένως, σε περίπτωση που εμείς ως ομάδα σταματήσουμε την υποστήριξη του χάρτη, ο δήμος έχει κληρονομήσει έναν χάρτη ο οποίος μπορεί να «συντηρηθεί» ακόμα και από υπάλληλο χωρίς καθόλου γνώσεις προγραμματισμού. Επίσης υπάρχει δυνατότητα να μουν πεζοπορικές διαδρομές, διαδρομές ενδιαφέροντος και αξιοθέατα που δεν προσθέσαμε.

**ΕΥΧΑΡΙΣΤΟΥΜΕ ΓΙΑ  
ΤΟΝ ΧΡΟΝΟ ΣΑΣ!**

**ΚΥΡΙΑΖΗΣ ΙΩΑΝΝΗΣ**

3212018107

icsd18107@aegean.gr

**ΠΑΠΑΔΟΠΟΥΛΟΣ ΠΑΝΑΓΙΩΤΗΣ**

3212018161

icsd18161@aegean.gr