

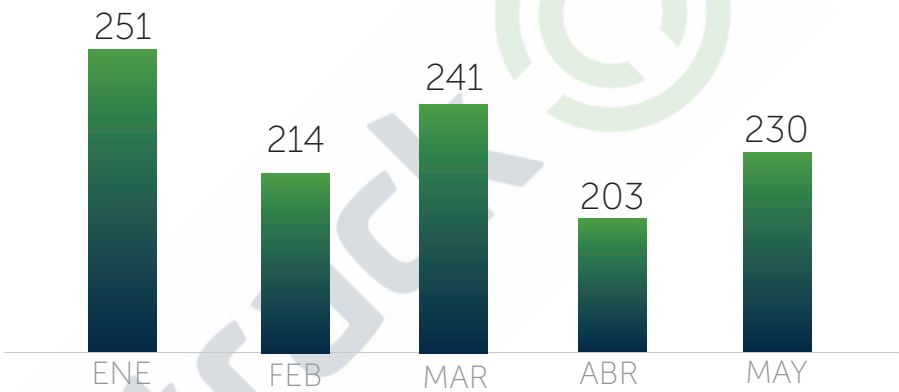
Seguridad

Encontrack



Robo mensual

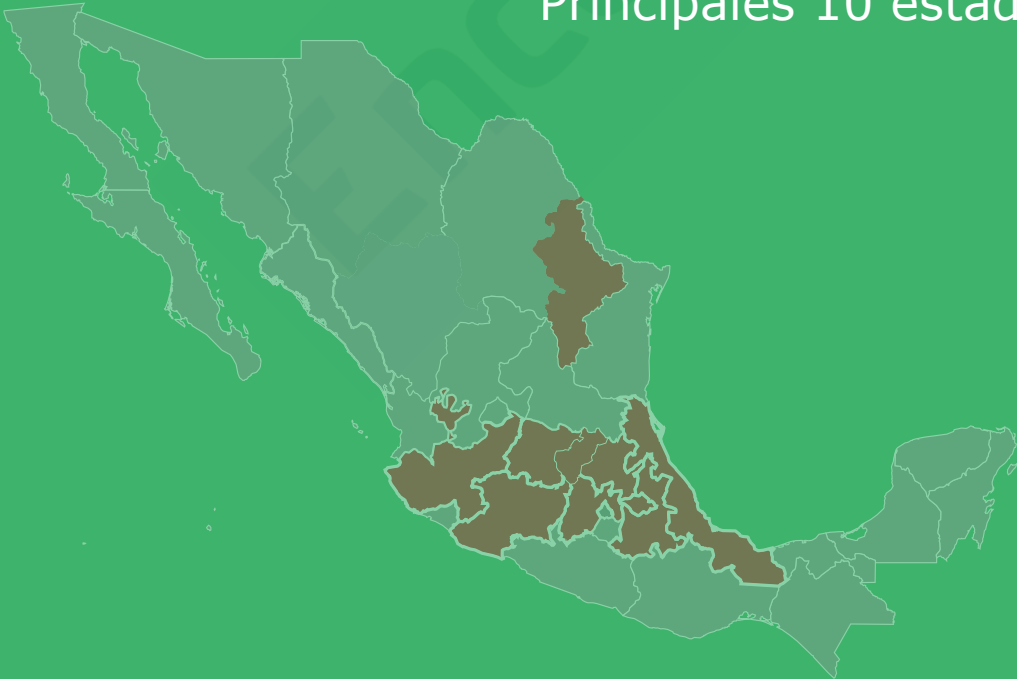
Te presentamos los robos mensuales que se presentaon a nivel nacional durante 2020, de acuerdo a lo registrado por nuestra área de inteligencia de negocio.



Datos al 31 de mayo de 2020
*Información sólo tractos.

El promedio de incidentes de robo es de 228 eventos por mes, sin embargo abril presenta una baja del -19% respecto al mes anterior, a su vez, mayo repunta con un crecimiento de 12% respecto a abril.

Principales 10 estados con más robos



1	Estado de México	130
2	Veracruz	98
3	Puebla	97
4	Guanajuato	94
5	Hidalgo	45
6	Jalisco	31
7	Michoacán	28
8	Nuevo León	26
9	Querétaro	22
10	Tlaxcala	20

Datos al 04 de Junio de 2020
*Información sólo tractos.

Estado de México, Veracruz y Puebla representan el 50% del total de robos a nivel nacional, y este top 10 representa el 90%.

10 municipios con más robos

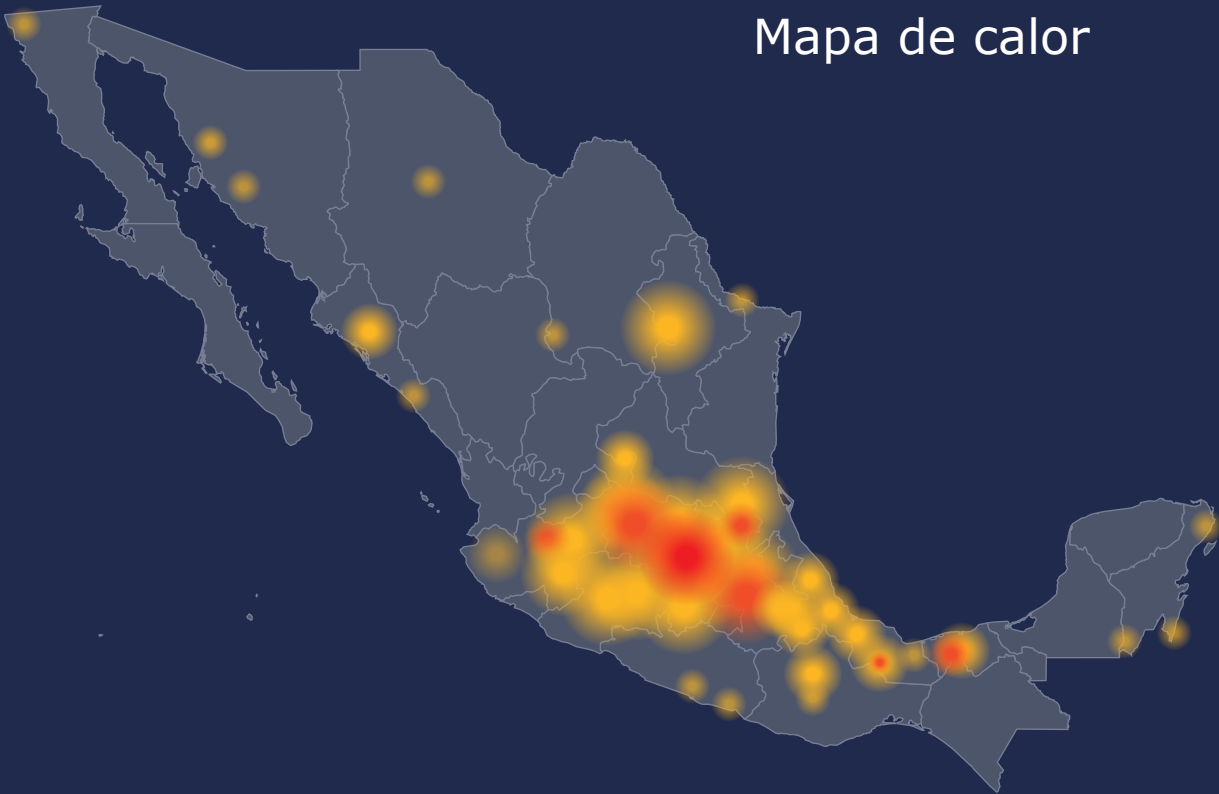


1	Ecatepec-Estado de México	66
2	Celaya-Guanajuato	44
3	Guadalajara-Jalisco	34
4	Uruapan-Michoacán	31
5	Puebla-Puebla	24
6	San Martín Texmelucan-Puebla	20
7	Zapopan-Jalisco	19
8	Apaseo el Grande-Guanajuato	18
9	Cuautitlán Izcalli-Estado de México	18
10	Huehuetoca-Estado de México	17

Datos al 04 de Junio de 2020.

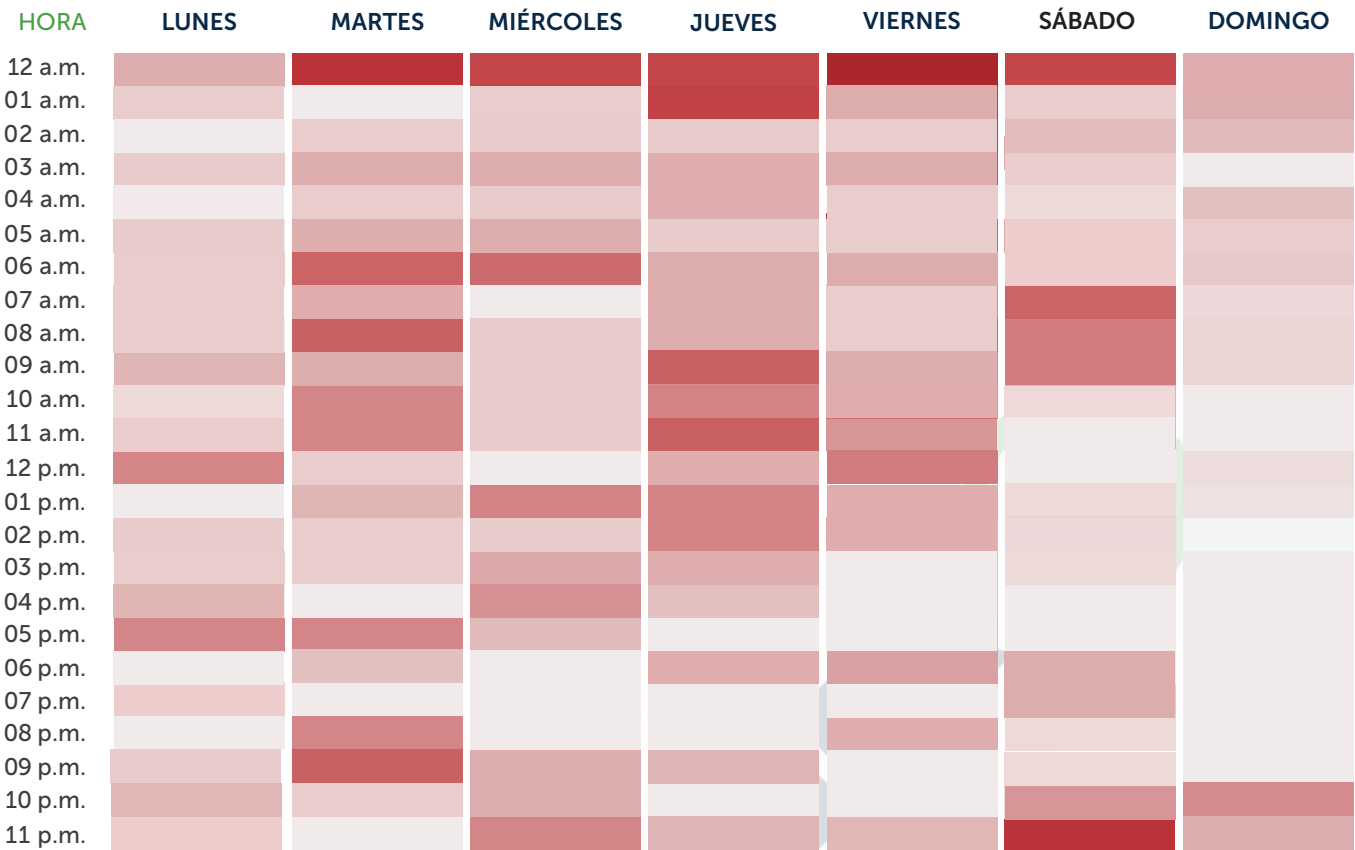
5 estados comprenden este listado de municipios con más robos; Estado de México, Guanajuato, Jalisco, Michoacán y Puebla.

Mapa de calor



En este mapa se pueden observar las zonas de alto riesgo a nivel nacional.

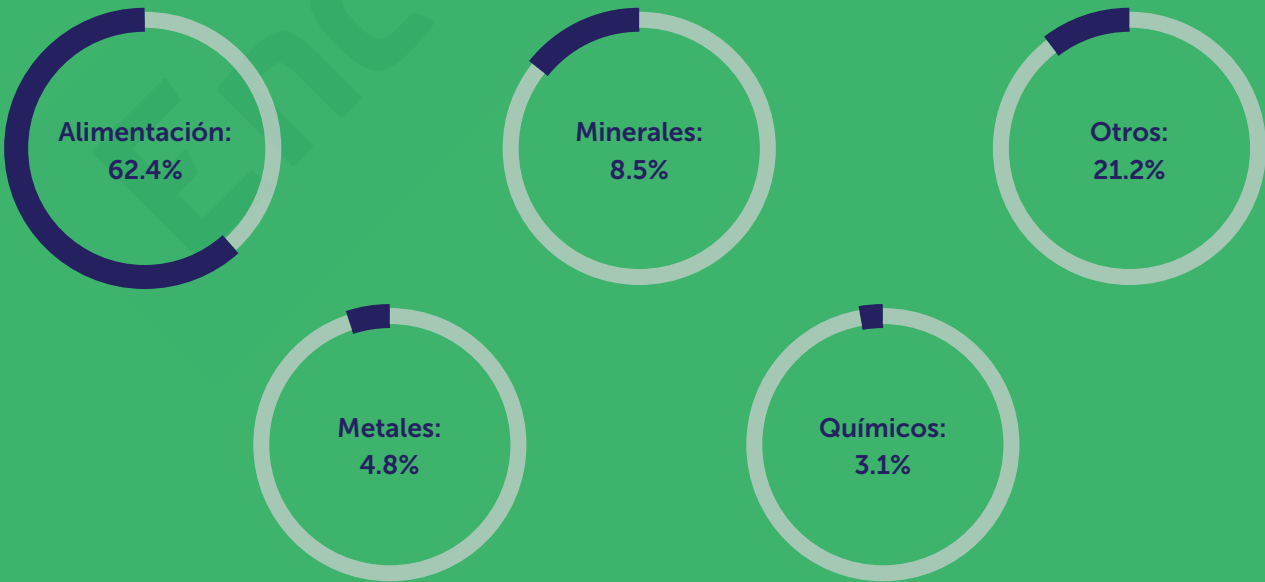
Robo de tractos por hora y día de la semana



Datos 2020: al 04 de junio.

En lo que va del año, los horarios más siniestrados son martes y viernes de 12:00 a 1:00 am, y sábados de 11:00pm a 12:00am, sin embargo, el jueves es el día más siniestrado.

Mercancías más robadas



Datos al 04 de junio de 2020


Los alimentos y bebidas siguen siendo primer lugar en cuanto a la mercancía robada al autotransporte de carga, con más del 60%.




Encontrack Móvil

Ya está disponible en Google Play nuestra APP
Encontrack Móvil para:

 Conocer la ubicación de cada vehículo en mapa.

 Comunicarse directamente a la cabina de recuperaciones para reportar robo.

 Detectar que unidades están en movimiento y cuáles están detenidas.



Disponible para Android 8 o superior.