


 <p>LEGENDA</p>	<p>HIDROGRAFIA DO MUNICÍPIO FLORIANÓPOLIS</p>
<div data-bbox="111 358 810 432">  Lagoa da Conceição </div> <div data-bbox="130 459 643 524">  Lagoa do Peri </div> <div data-bbox="119 544 539 607"> 1- Naufragados </div> <div data-bbox="116 618 580 674"> 2- Rio das Pacas </div> <div data-bbox="116 692 740 748"> 3- Rio Quincas Antônio </div> <div data-bbox="116 766 574 828"> 4- Rio da Tapera </div> <div data-bbox="116 840 491 896"> 5- Rio do Peri </div> <div data-bbox="116 913 537 969"> 6- Alto Ribeirão </div> <div data-bbox="116 987 750 1046"> 7- Ribeirão da Fazenda </div> <div data-bbox="116 1064 834 1120"> 8- Fazenda do Rio Tavares </div> <div data-bbox="116 1137 517 1193"> 9- Rio Taveres </div> <div data-bbox="116 1211 769 1274"> 10- Rio Corrego Grande </div> <div data-bbox="116 1283 592 1341"> 11- Rio Utacorubi </div> <div data-bbox="116 1357 620 1415"> 12- Ribeirão Vadic </div> <div data-bbox="116 1433 555 1498"> 13- Rio Piçarras </div> <div data-bbox="116 1507 574 1565"> 14- Canal DNOS </div> <div data-bbox="116 1581 558 1639"> 15- Rio Ratones </div> <div data-bbox="116 1655 802 1722"> 16- Rio Vargem Pequena </div> <div data-bbox="116 1729 628 1794"> 17- Rio Papaquara </div> <div data-bbox="116 1805 671 1870"> 18- Rio dos Ingleses </div> <div data-bbox="116 1879 571 1937"> 19 Rio Vermelho </div> <div data-bbox="116 1953 632 2011"> 20- Canal da Barra </div> <div data-bbox="130 2029 908 2096">  a) Aquífero dos Ingleses </div> <div data-bbox="247 2101 861 2168"> b) Aquífero Campeche </div>	