

PictureThis - App zum Bestimmen von Pflanzen

Mit der App PictureThis lassen sich Pflanzen, Blumen und Bäume sofort mit künstlicher Intelligenz über die Foto app identifizieren.

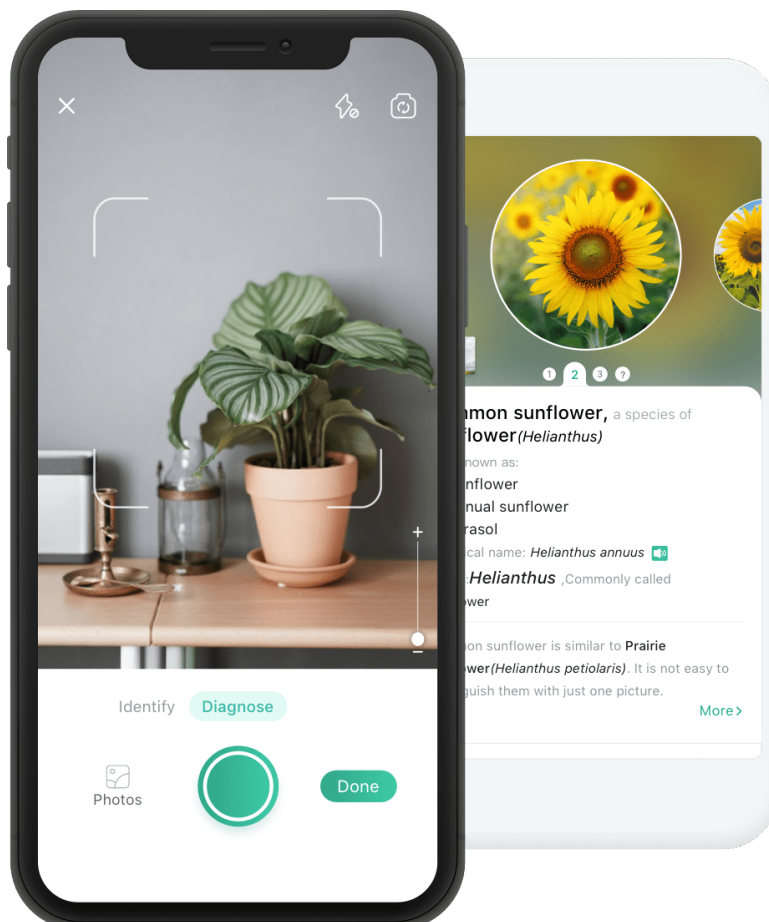
„PictureThis identifiziert über die Foto App täglich mehr als 1.000.000 Pflanzen mit einer Genauigkeit von 98% – besser als die meisten menschlichen Experten“ – so heißt es vom Entwicklerteam der App.

„Unsere revolutionäre künstliche Intelligenz lernt kontinuierlich Neues von Experten und Spezialisten – und damit haben Sie alles zur Hand.



Weitere Features:

- Pflanzenprobleme werden automatisch diagnostiziert und es werden Behandlungsvorschläge angezeigt
- Warnungen vor Giftpflanzen beim Bestimmungsvorgang sowie eine Option zum Befragen von Pflanzenexperten bei Problemen, das Anlegen einer eigenen Pflanzensammlung und optionale Gieß- und Pflegeerinnerungen bereit.
- Pflanzenführer nutzen, die bei der Auswahl und dem Anbau schöner, gesunder Pflanzen helfen
- Notizen machen, Erinnerungen einrichten und das Wachstum Ihrer Pflanzen, Bäume und Blumen erfassen
- Baumrindenanalyse, mit der sich das Alter von Bäumen bestimmen lässt.



Bildquelle: <http://picturethisai.com>

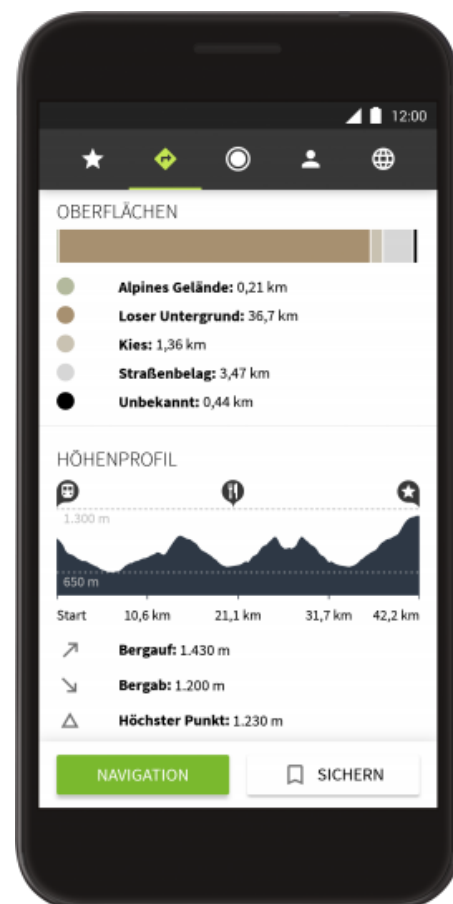
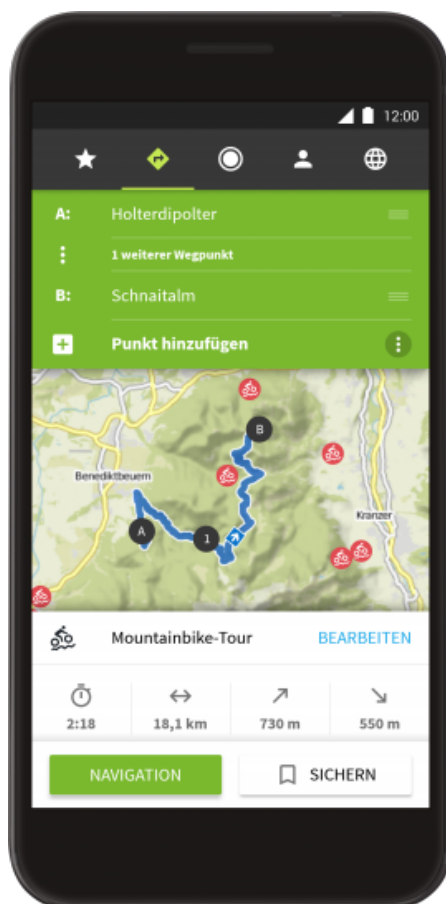
Wander App Komoot

Komoot ist ein Routenplaner, eine Navigations-App, ein Tourenverzeichnis und ein soziales Netzwerk für Outdoor-Aktivitäten. Es richtet sich im Speziellen an Radfahrer, Wanderer, Mountainbiker, Gravelbiker und Rennradfahrer.



Features:

- Über 200.000 Routenkarten zum Wandern, Mountainbiken und Erkunden
- Während der Wanderung zeigt Ihnen die App an, wann Sie wo abbiegen müssen. Auf Wunsch können Sie sich das wie bei einem Auto-Navi auch ansagen lassen
- Machen Sie während der Wanderung oder Fahrradtour Fotos, ordnet die App sie automatisch der Stelle auf der Karte zu, an der Sie sie aufgenommen haben. Sie haben außerdem die Möglichkeit, Highlights und Einkehrmöglichkeiten entlang der Strecke zu empfehlen.
- Dein Routenplaner AllTrails hat die größte Anzahl an GPS-Wanderkarten, Topo-Karten und Offline-Karten für Trails in Nationalparks und in deiner Nähe.
- Es werden neue Mountainbike -, Lauf -, oder Wanderwege, die von anderen Wanderern, Fahrradfahrern und Läufern bewertet wurden, vorgeschlagen.
- Wanderungen, Abfahrten oder Laufstrecken, werden in verschiedenen Fitness- und Erfahrungslevel kategorisiert.
- Trails werden zudem nach Hunde- und Kinderfreundlichkeit sowie Barrierefreiheit kategorisiert.



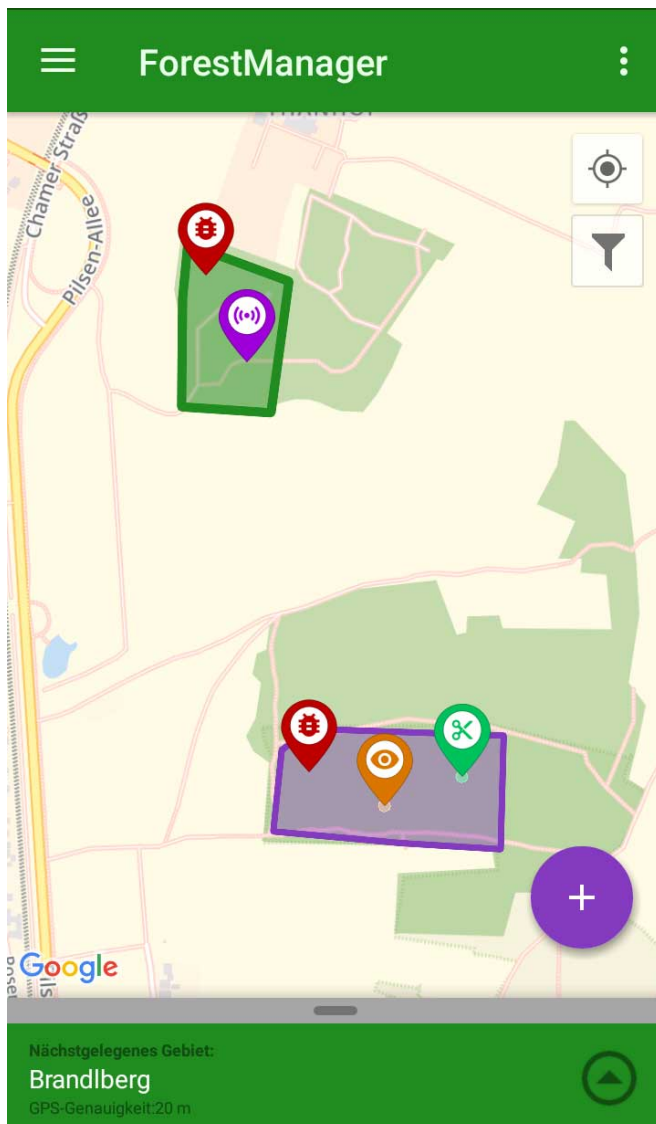
ForestManager App zum Waldmanagement

Der ForestManager wurde entwickelt mit dem Ziel die Dokumentation rund um die Forstwirtschaft zu vereinfachen, so wertvolle Zeit einzusparen und trotzdem den optimalen Überblick über alle Geschehnisse und geplanten Arbeiten zu behalten.



Features:

- Automatische Flächenberechnung
- Gebiet anlegen und verwalten
- Kategorisierung (Käferbaum; Fälln; Sammelstelle; etc.)
- Automatische und manuelle Positionierung auf einer Karte (GPS-Koordinaten)
- Automatische Zuordnung zu Ihrem Waldgebiet
- Hinterlegen von Notizen
- Speichern von Bildern
- Einfaches Wiederfinden durch Navigations-Funktion
- Optische Unterstützung beim Erkennen von Trends in Käferbewegungen
- Zeitleiste zur Ansicht alter Zustände der Forstgebiete



Bildquellen: <https://www.rbitech.de/forestmanager>