



Bericht Koordinierungsstelle
zur Mitgliederversammlung am 27. März 2021

Koordinierungsstelle FOSSGIS e.V.

- * Wozu? (Hintergrund)
- * Was? (Aufgaben)
- * Wie? (Büro, Arbeitszeiten)
- * aktuelle Aktivitäten

Koordinierungsstelle - Hintergrund

- Zunahme Aufgaben und Anfragen
- Unterstützung für Aktivitäten
- Koordinierungsstelle soll
 - *entlasten*
 - *unterstützen*
 - *vernetzen und koordinieren*

Ziel des Vereins ist die Förderung und Verbreitung Freier Geographischer Informationssysteme (GIS) im Sinne von Freier Software und Freier Geodaten.

Die eigentliche inhaltliche Arbeit bleibt weiterhin bei den Aktiven und erfolgt ehrenamtlich.

Danke

- Danke an Vorstand
- Danke auch an die Aktiven
- Danke für Euer Vertrauen

Koordinierungsstelle – Aufgaben

- Organisation der FOSSGIS-Konferenz
- Vereinsinterne Hilfe und Koordination
- Kontakte zu Partner:innen
- Kommunikation nach Außen
- Sicherung der Finanzierung des Vereins
- Mitgliederverwaltung

Im August 2020 besprochen und im Vereins-Handbuch ausführlich beschrieben.


Koordinierungsstelle – Büro und Arbeitszeiten

Büroadresse:

Bundesallee 23

10717 Berlin

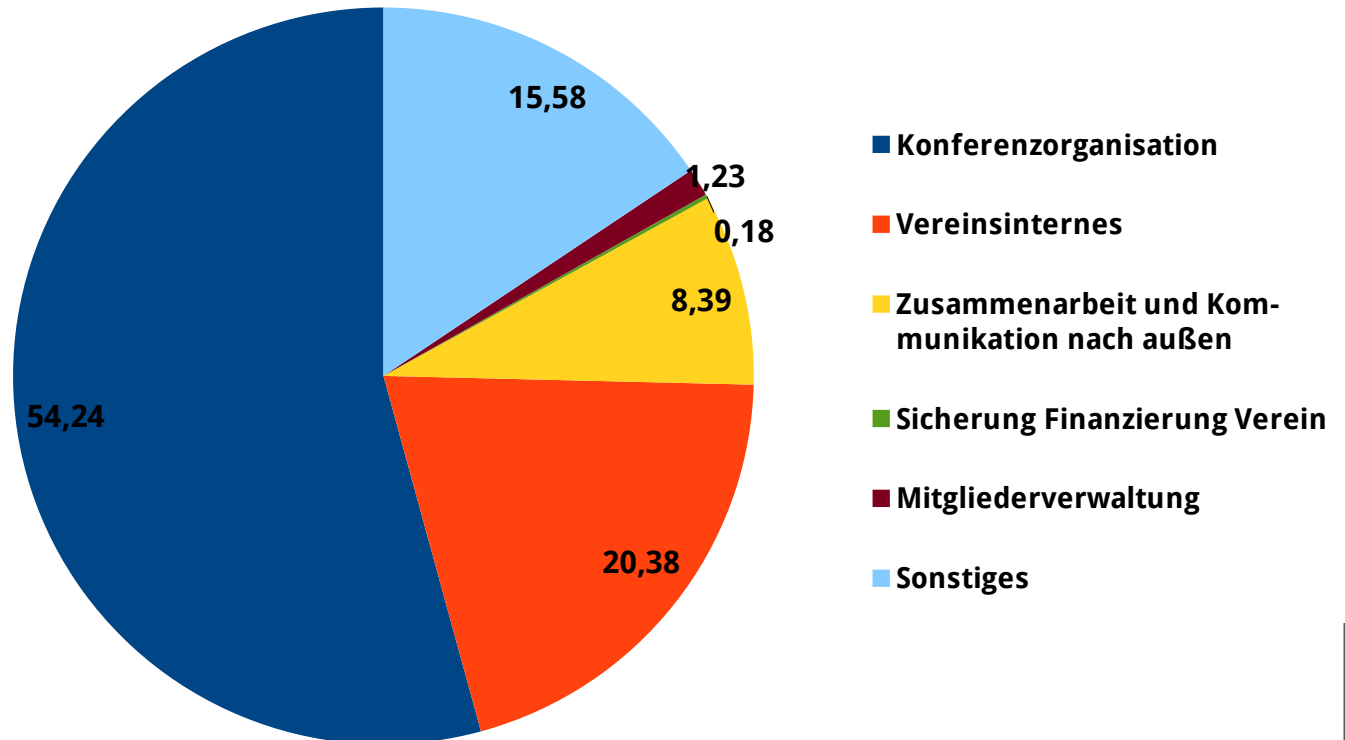
Telefon: +49 30-6293203



Koordinierungsstelle – Büro und Arbeitszeiten

Prozentuale Verteilung der Arbeitszeit auf Aufgabenbereiche

2020



Vereinbarte Arbeitszeit:

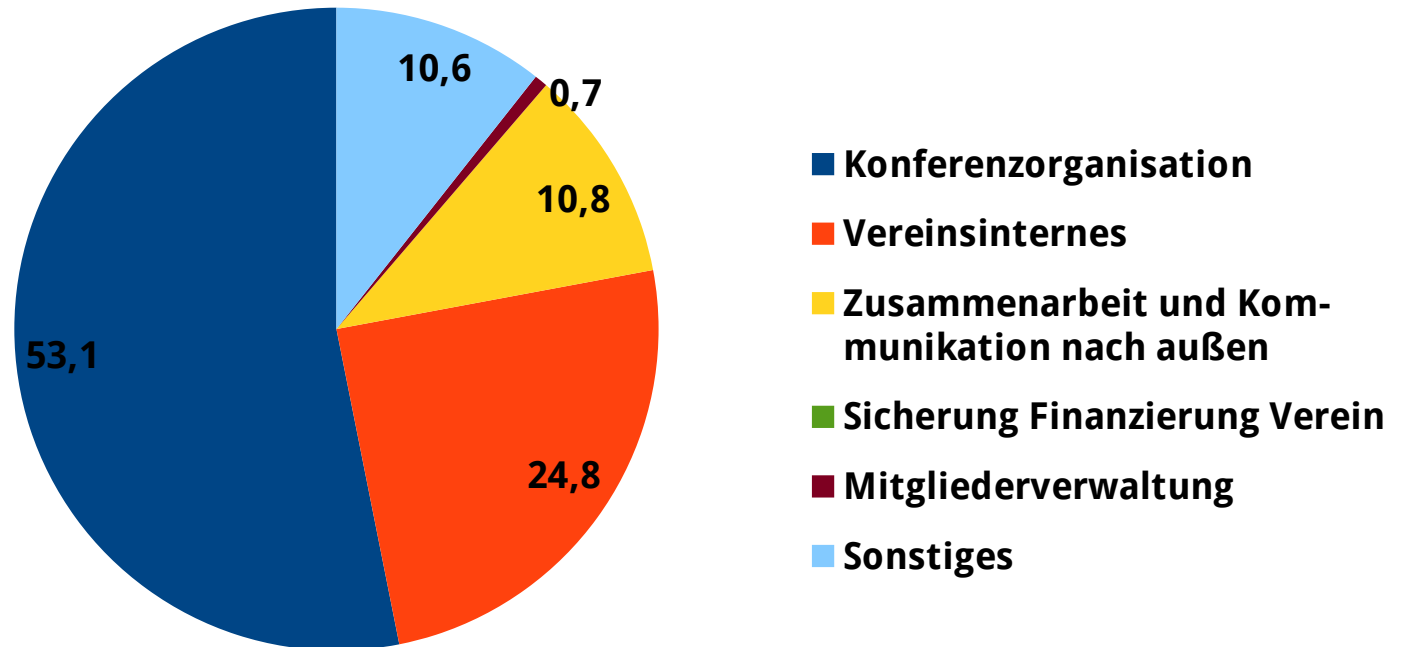
- 25h pro Woche

- flexibel

Koordinierungsstelle – Büro und Arbeitszeiten

Prozentuale Verteilung der Arbeitszeit auf Aufgabenbereiche
2021 (Januar bis März)

Vereinbarte Arbeitszeit:
- 25h pro Woche
- flexibel



Wir organisieren wir die Arbeit?

- GitLab – Tickets zur Aufgabenabstimmung und -koordination
- Abläufe im GitLab-Vereinshandbuch
- Matrix-Chat
- E-Mail
- Telefonate

Welche Arbeiten fallen so an...?

- Anfragen und Anliegen von Extern und auch Vereinsmitgliedern
- Anrufe von Menschen, die Telefonnummer im Impressum finden
- Anfragen per E-Mail mit ganz unterschiedliche Anliegen
- Unterstützung von Arbeitsgruppen
- Pressearbeit (News schreiben, Veranstaltungen bekannt machen)
- Vereinsflyer
- Treffen digitale Zivilgesellschaft
- Organisation von Veranstaltungen
- ...

→ Koordinierungsstelle ist auf Infos von Euch zu Aktivitäten und Entscheidungen angewiesen.

Organisation FOSSGIS-UPDATE



- Donnerstagnachmittag, 28.01.2021 13-17 Uhr
- 6 Vorträge á 30 min
- Vorträge komplett live über OBS (Open Broadcast Studio Software) gestreamt
- Onlineplattform Venueless im Livetest, Netzwerkwelt ausprobiert
- 180 Teilnehmende
- super Feedback
- danke an Niklas und die Vortragenden und weitere Helfer:innen

Website: <https://www.fossgis-update.de/>

Wikiseite: <https://www.fossgis.de/wiki/FOSSGIS-Update/28Januar2021>

Organisation Online-FOSSGIS-OSM-Communitytreffen

- 27. September 2020

- erster Test Onlineplattform Venueless , 15 TN?
- ausprobiert, wie ein Treffen Online geht
- Themen wurden bearbeitet
- am Abend gemeinsames Pizzaessen jeder vorm eignen Bildschirm

Wikiseite: https://www.fossgis.de/wiki/FOSSGIS_OSM_Communitytreffen_2020_Nummer_14

- 28. Februar 2021

- Wiki und Jitsiräume, weil Venueless immer etwas kostet, ca. 20-25 TN
- viele interessante Themen

Wikiseite: https://www.fossgis.de/wiki/FOSSGIS_OSM_Communitytreffen_2021_Nummer_15

Bericht: https://fossgis.de/news/2021_02_28_fossgis-osm-communitytreffen_bericht/

Communitytreffen – online



Organisation FOSSGIS-Konferenz

- 06.-09. Juni 2021, als Online-Event
- Programmveröffentlichung in wenigen Tagen
- Anmeldung mit Ticketverkauf startet am 09.04.
- 4 Bühnen, 21 Workshops, Online-Event-Plattform Venuess
- virtueller Campus Rapperswil als Netzwerkwelt zum Netzwerken und für Expo



Koordinierungsstelle – Veranstaltungen

Platinsponsoren

Sponsoren FOSSGIS-Konferenz



Goldsponsoren



Koordinierungsstelle – Veranstaltungen

Silbersponsoren

Sponsoren FOSSGIS-Konferenz



Bronzesponsoren



Organisation FOSSGIS-Konferenz 06.-09.06.2021

- viele Engagierte beteiligt an der Konferenzorga
- technische Umsetzung liegt in unserer Hand, viel Neues zu denken, zu strukturieren
- Team zu klein, es braucht mehr Schultern.

Organisation FOSSGIS-Konferenz 06.-09.06.2021

Baustellen derzeit:

- technische Orga gut umsetzen
- Regiehelfer (Workshop dafür Ende April/Anfang Mai)
- Helfermanagement
- Website
- Teilnehmer:innenbetreuung
- PR

Gerne im Anschluss Treffen am Lagerfeuer in der Netzwerkwelt.

Danke für Eure Aufmerksamkeit!

Fragen im Anschluss an die MV?

Bei einem Treffen in der Netzwerkwelt am Lagerfeuer.

Telefon: 0176-51194732

Matrix: @katjahafi:matrix.org

Email: katja.haferkorn@fossgis.de