

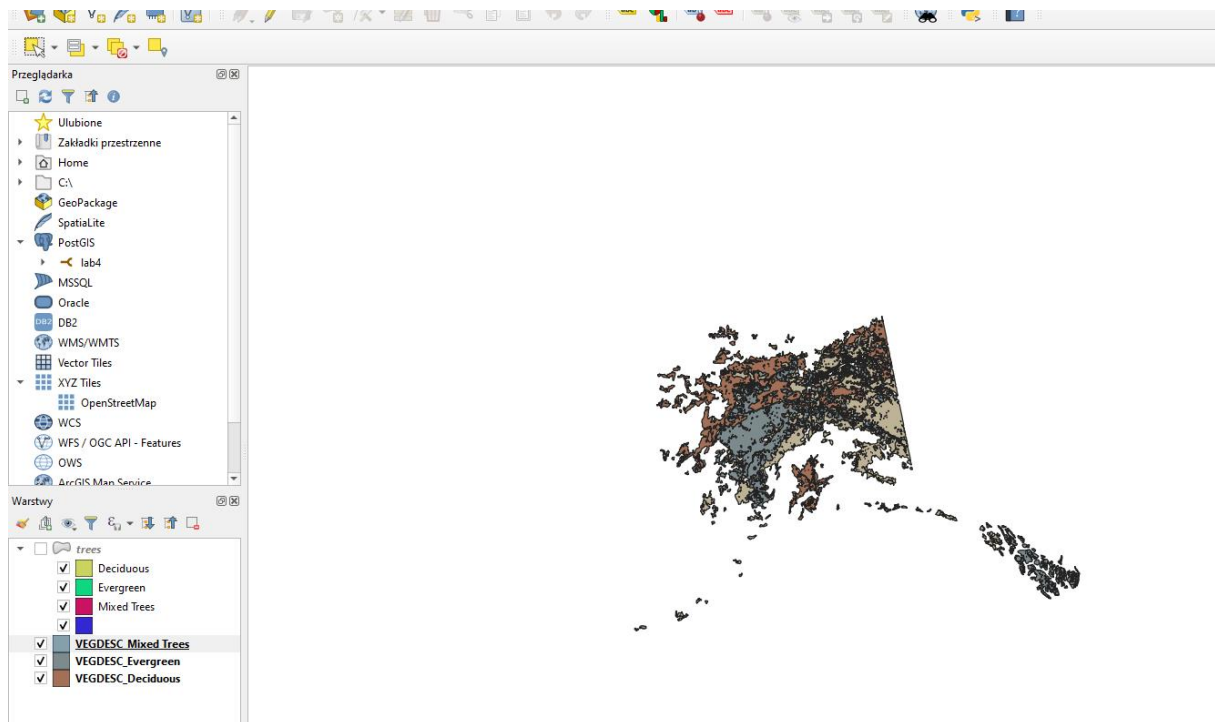
```
sum("area_km2" ,filter:=  
"vegdesc" = 'Mixed Trees')
```

= + - / * ^ || () '\n'

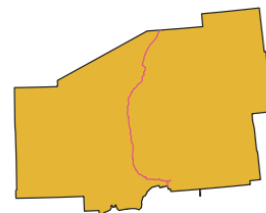
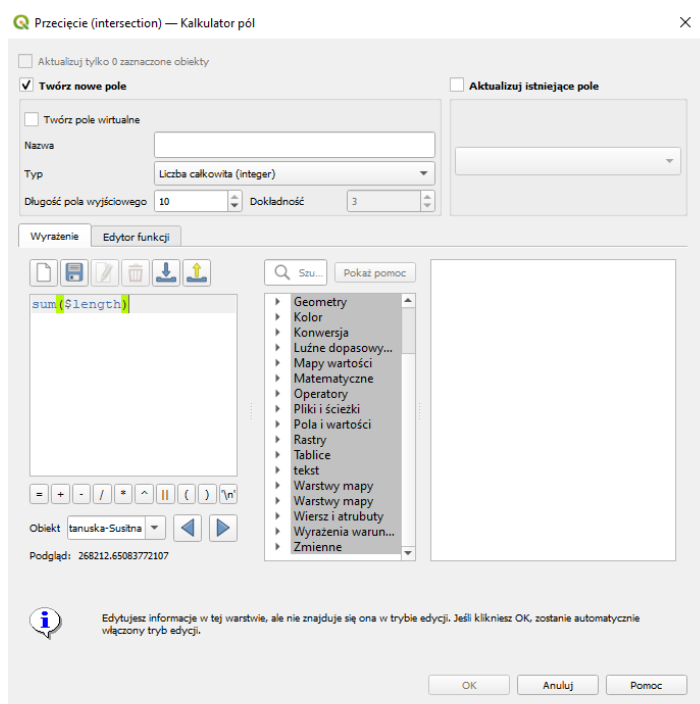
Obiekt Deciduous

Podgląd: 189273,326999999996

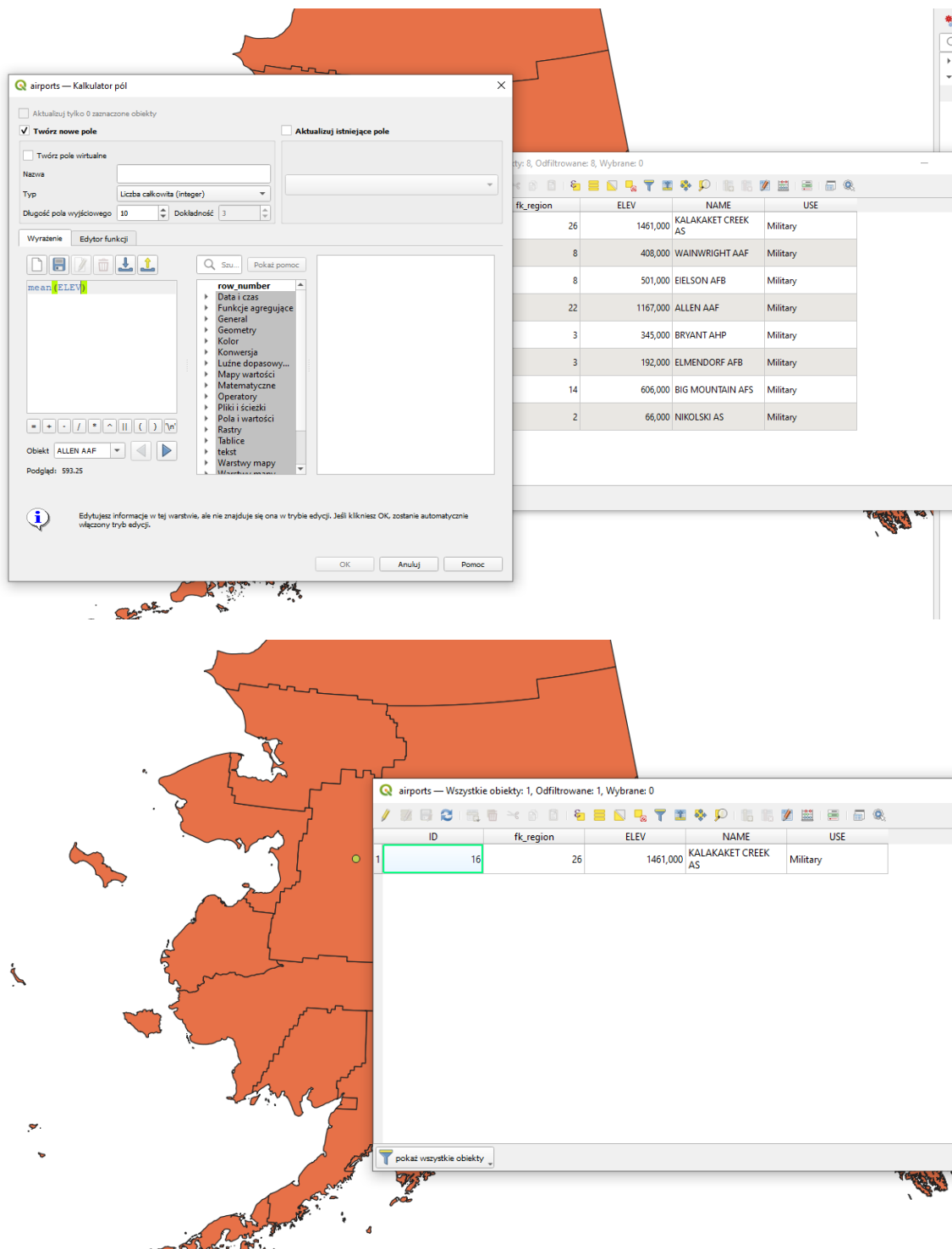
02

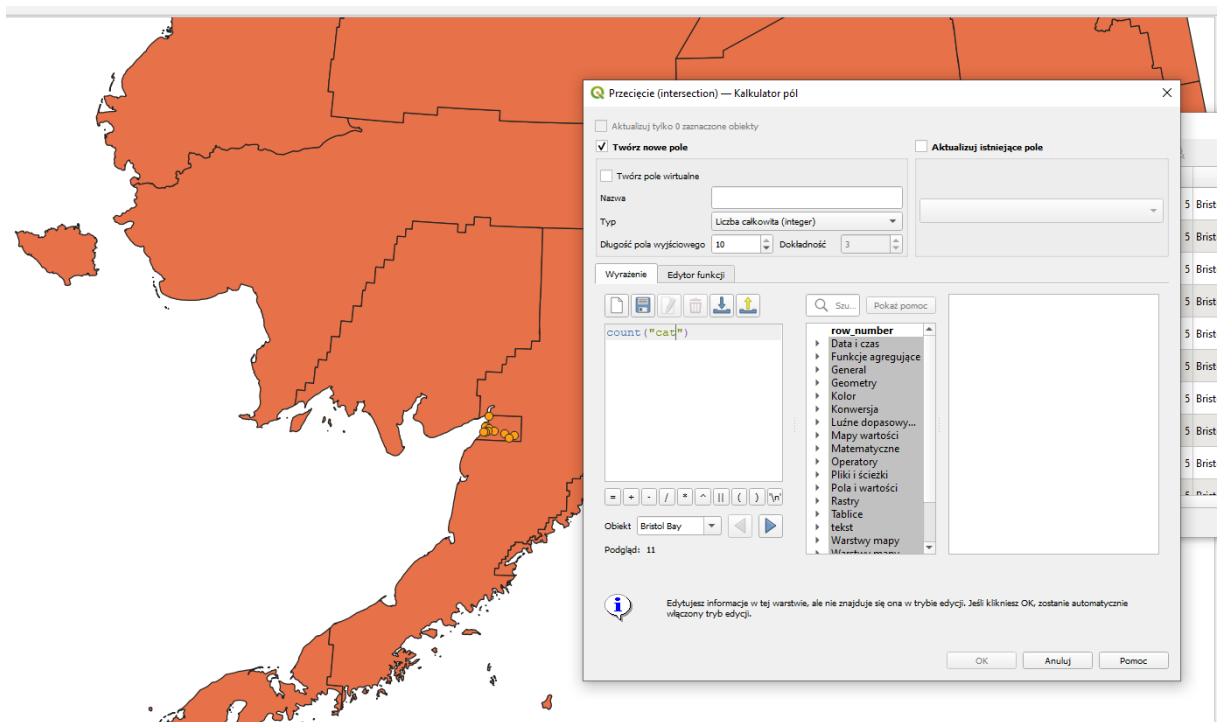


03

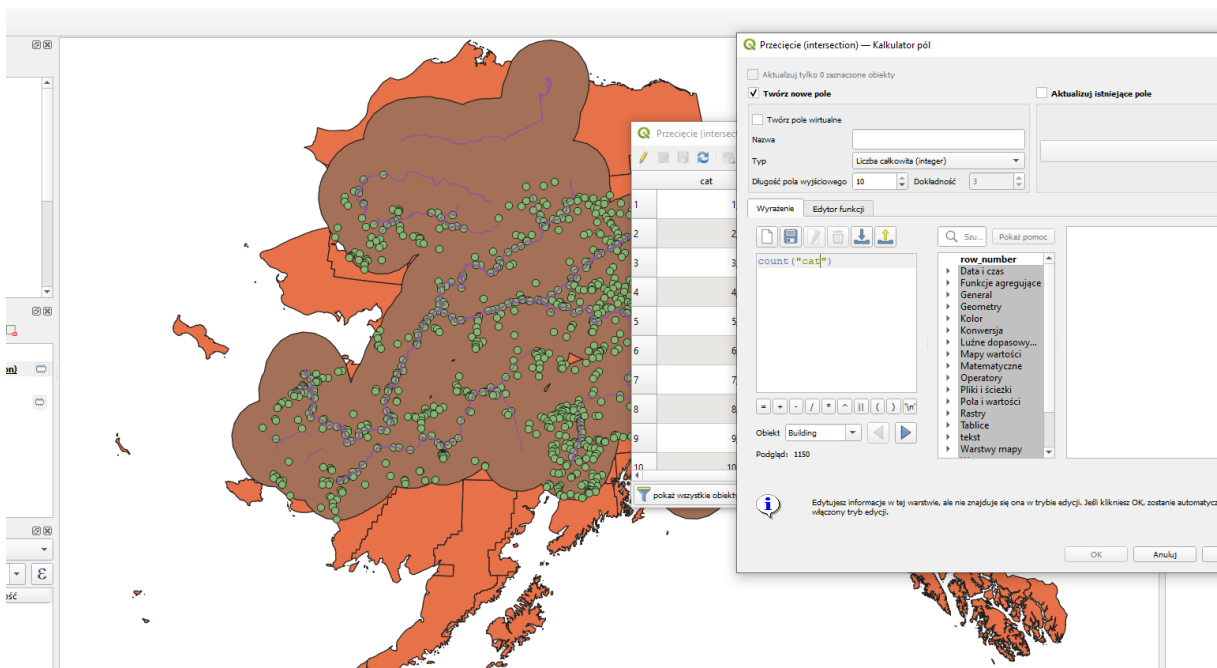


04

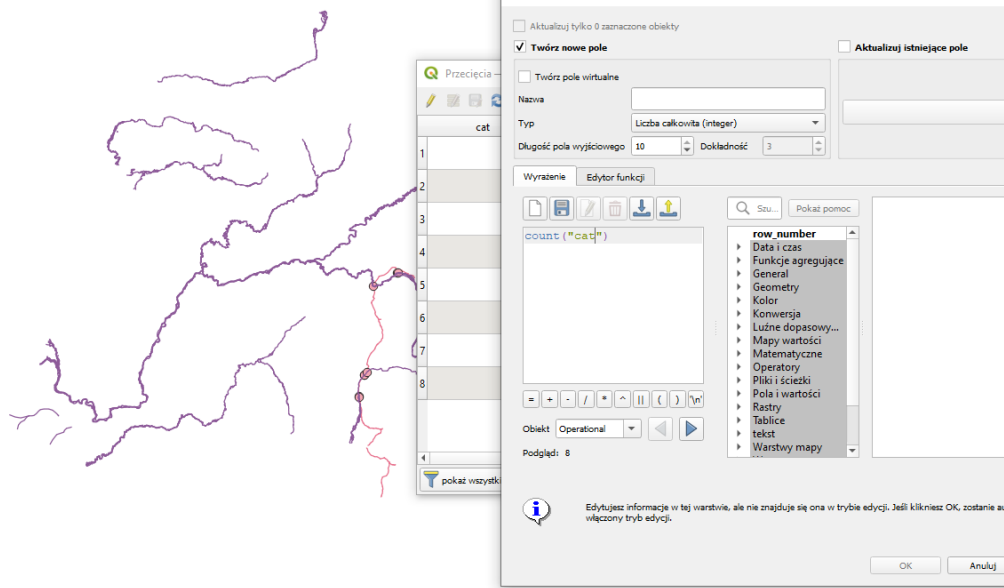




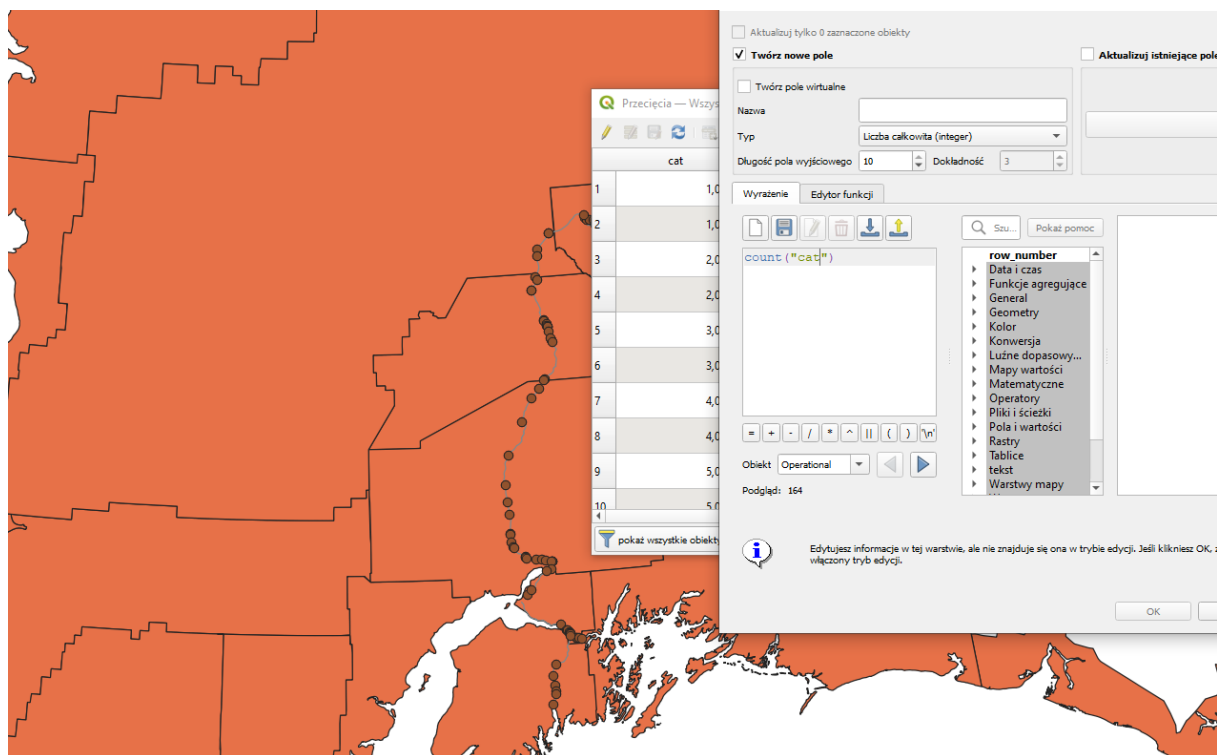
06



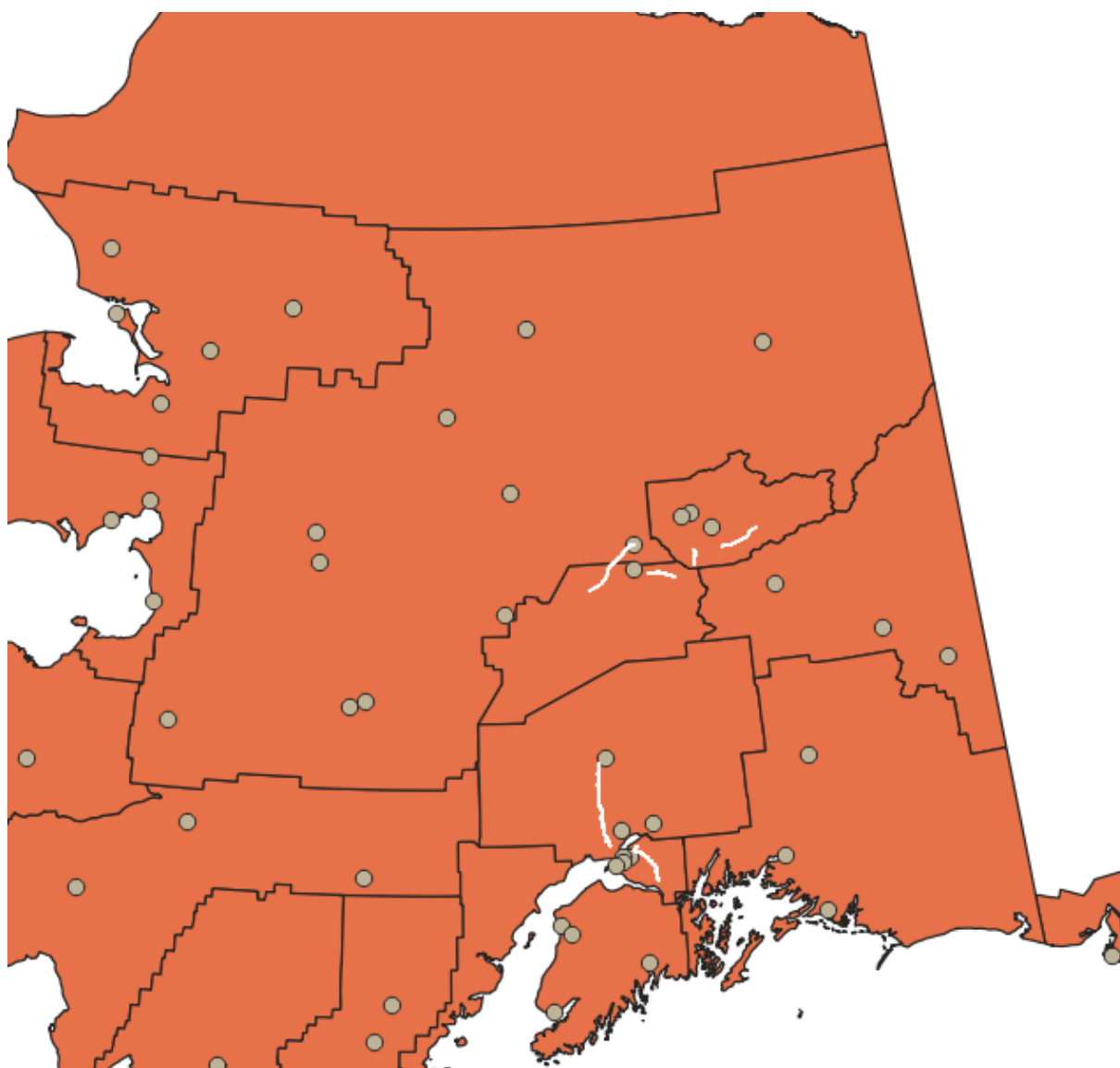
07



08

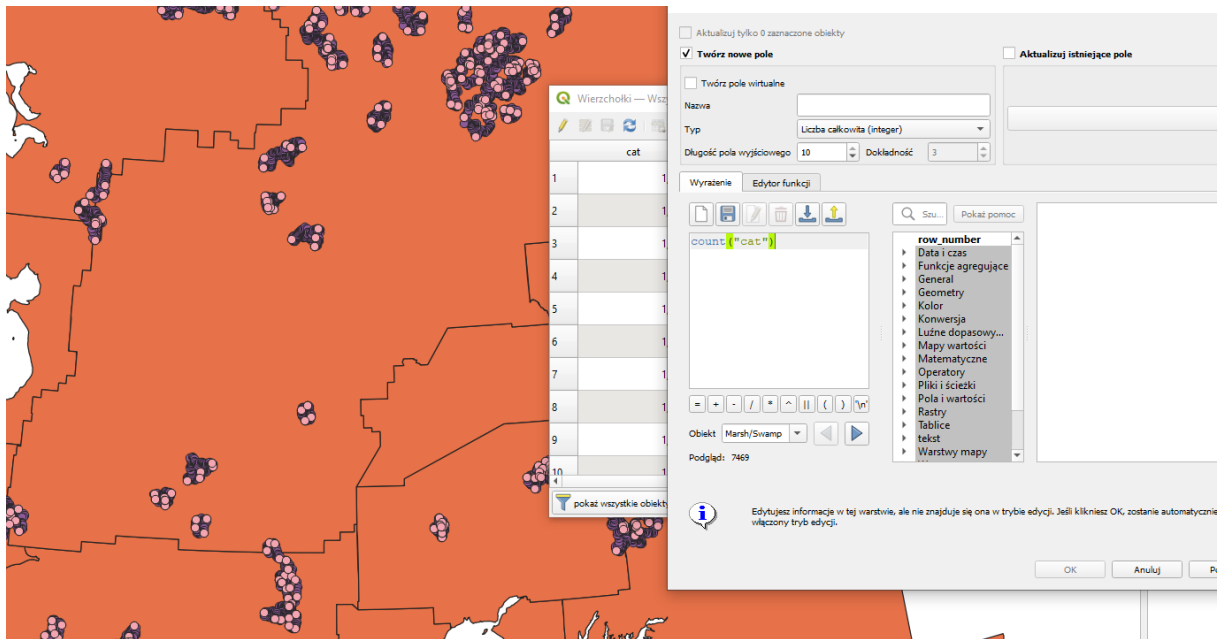


09



10

Przed



☐ Aktualizuj tylko 0 zaznaczone obiekty

☒ **Twórz nowe pole**

☐ Twórz pole wirtualne

NazwaTyp

Liczba całkowita (integer)

Długość pola wyjściowego







10

Dokładność

3

☐ **Aktualizuj istniejące pole**

WyrażenieEdytor funkcji



sum("AREAKM2")

=+−/∗^||()'\n'

Obiekt

Marsh/Swamp

◀▶

Podgląd: 24719.761

Szu...

Pokaż pomoc

row_number

▶ Data i czas

▶ Funkcje agregujące

▶ General

▶ Geometry

▶ Kolor

▶ Konwersja

▶ Luźne dopasowy...

▶ Mapy wartości

▶ Matematyczne

▶ Operatory

▶ Pliki i ścieżki


▶ Pola i wartości

▶ Rastry

▶ Tablice

▶ tekst

▶ Warstwy mapy

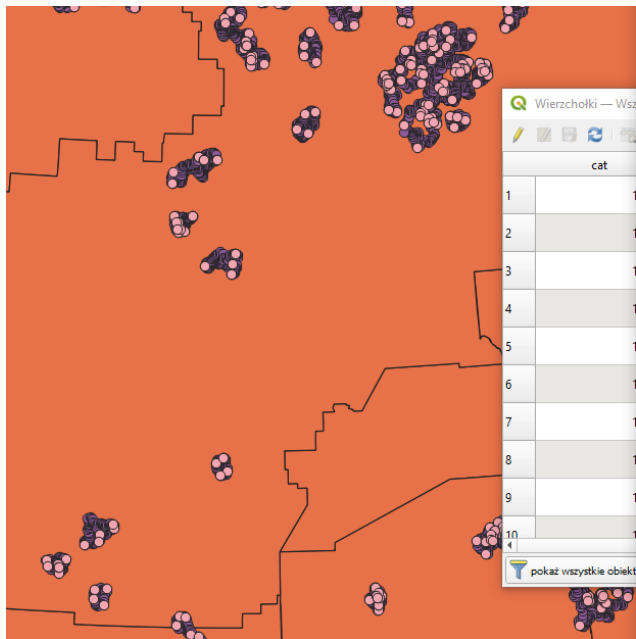
 Edytujesz informacje w tej warstwie, ale nie znajduje się ona w trybie edycji. Jeśli klikniesz OK, zostanie automatycznie włączony tryb edycji.

OK

Anuluj

Pomoc

Po



Wierzchołki — Wsz

cat

1		1
2		1
3		1
4		1
5		1
6		1
7		1
8		1
9		1
10		1

10
4

pokaz wszystkie obiekty

☐ Aktualizuj tylko 0 zaznaczone obiekty

☒ **Twórz nowe pole**

☐ Aktualizuj istniejące pole

☐ Twórz pole wirtualne

Nazwa

Typ: Liczba całkowita (integer)

Długość pola wyjściowego: 10 Dokładność: 3

Wyrażenie

Edytor funkcji

count("cat")

Obiekt: Marsh/Swamp

Podgląd: 1026

row_number

Data i czas

Funkcje agregujące

General

Geometry

Kolor

Konwersja

Luźne dopasowy...

Mapy wartości

Matematyczne

Operatory

Pliki i ścieżki

Pola i wartości

Rastry

Tablice

tekst

Warstwy mapy

Edytuj informacje w tej warstwie, ale nie znajduje się ona w trybie edycji. Jeśli klikniesz OK, zostanie aktywny tryb edycji.

☐ Aktualizuj tylko 0 zaznaczone obiekty

☒ **Twórz nowe pole**

☐ Twórz pole wirtualne

Nazwa

Typ Liczba całkowita (integer)

Długość pola wyjściowego 10 Dokładność 3

☐ **Aktualizuj istniejące pole**

Wyrażenie

Edytor funkcji

=

+

-

/

*

^

||

(

)

'\n'

Obiekt Marsh/Swamp

Podgląd: 24719.761

Szu...

Pokaż pomoc

row_number

▶ Data i czas

▶ Funkcje agregujące

▶ General

▶ Geometry

▶ Kolor

▶ Konwersja

▶ Luźne dopasowy...

▶ Mapy wartości

▶ Matematyczne

▶ Operatory

▶ Pliki i ścieżki

▶ Pola i wartości

▶ Rastry

▶ Tablice

▶ tekst

▶ Warstwy mapy

Edytujesz informacje w tej warstwie, ale nie znajduje się ona w trybie edycji. Jeśli klikniesz OK, zostanie automatycznie włączony tryb edycji.

OK

Anuluj

Pomoc

Pola nie uległy zmianie