

Условные обозначения			
	Компрессорная станция		Газопровод ООО «ГТЮ»
	Куст скважин		Газопровод сторонних организаций
	Объекты подготовки газа		Граница зон ответственности
	Объекты инфраструктуры		ЛЭП
	Газораспределительная станция		Автомобильная дорога с твердым покрытием
	Дом линейного обходчика		Автомобильная дорога
	Установка катодной защиты		Железная дорога
	Вертолетная площадка		Направление потока газа
	Запас труб		Узел замера расхода газа
	Кран шаровый ООО «ГТЮ»		Камера запуска очистного устройства
	Кран ООО «ГТЮ»		Камера приема очистного устройства
	Кран обратный		Кран шаровый сторонних организаций
	Кран регулирующий		Кран сторонних организаций
	Пункт радиосвязи		Пересечение с ВЛ-110 кВ и выше
	Лето / Зима		Ориентировочное время прибытия колесной и гусеничной техники от КС Ягельная в зависимости от сезонности (лето / зима)

Граница зон эксплуатационной ответственности
Правохеттинское ЛПУМГ – Ягельное ЛПУМГ

336,74 км МГ «СРТО-Урал»
336,4 км МГ «Ямбург-Поволжье»
335,63 км МГ «Ямбург – Тула I»
334,93 км МГ «Ямбург – Тула II»
332,25 км МГ «Ямбург – Западная граница»
330,36 км МГ «Ямбург – Елец II»
324,8 км МГ «Ямбург – Елец I»
218,3 км МГ «Уренгой – Центр II»
217,98 км МГ «Уренгой – Центр I»
218,5 км МГ «Уренгой – Ужгород»

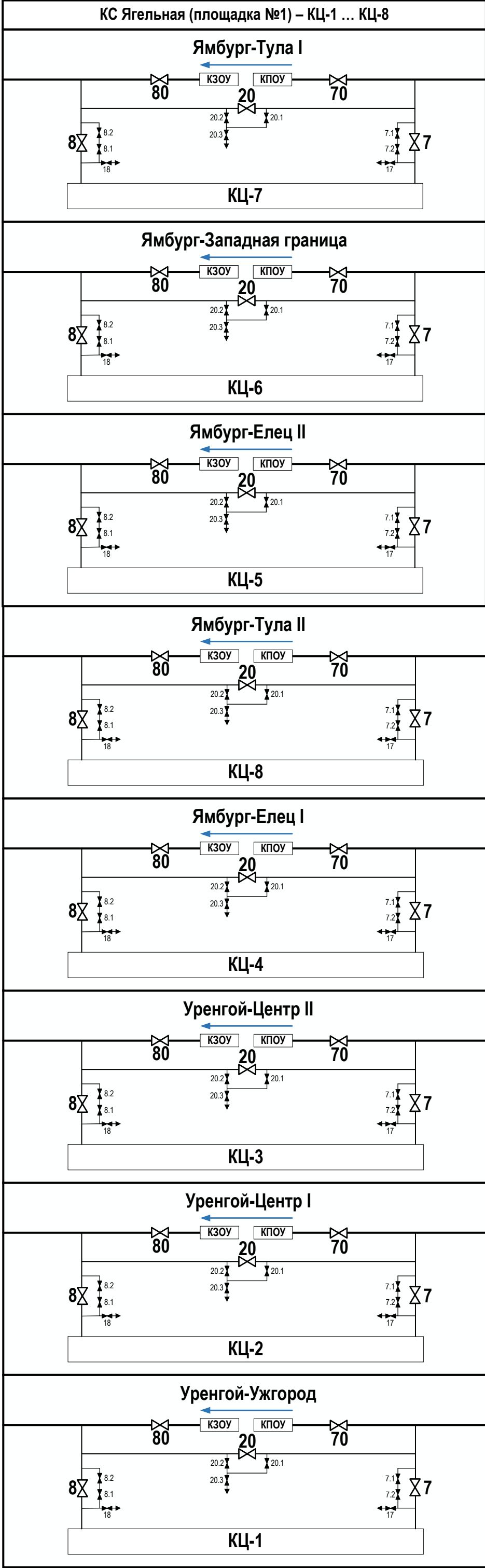
Ж/д Надым-Пристань-
Пангоды-Коротчаево
Фед. а/д Сургут - Салехард

п. Правохеттинский

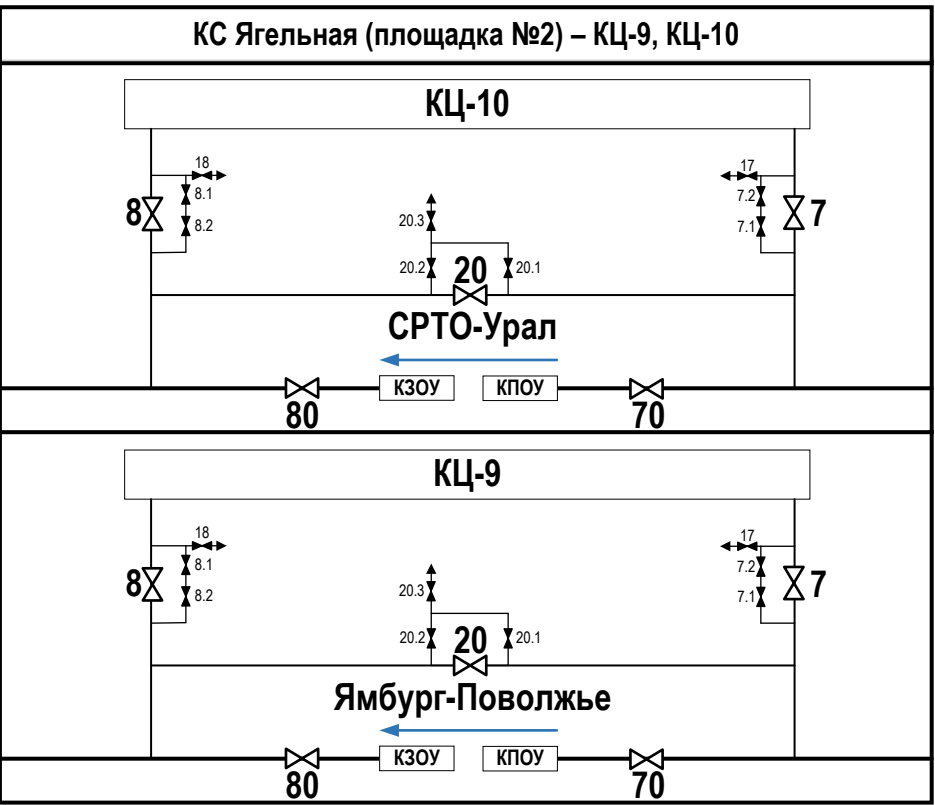
КС Правохеттинская

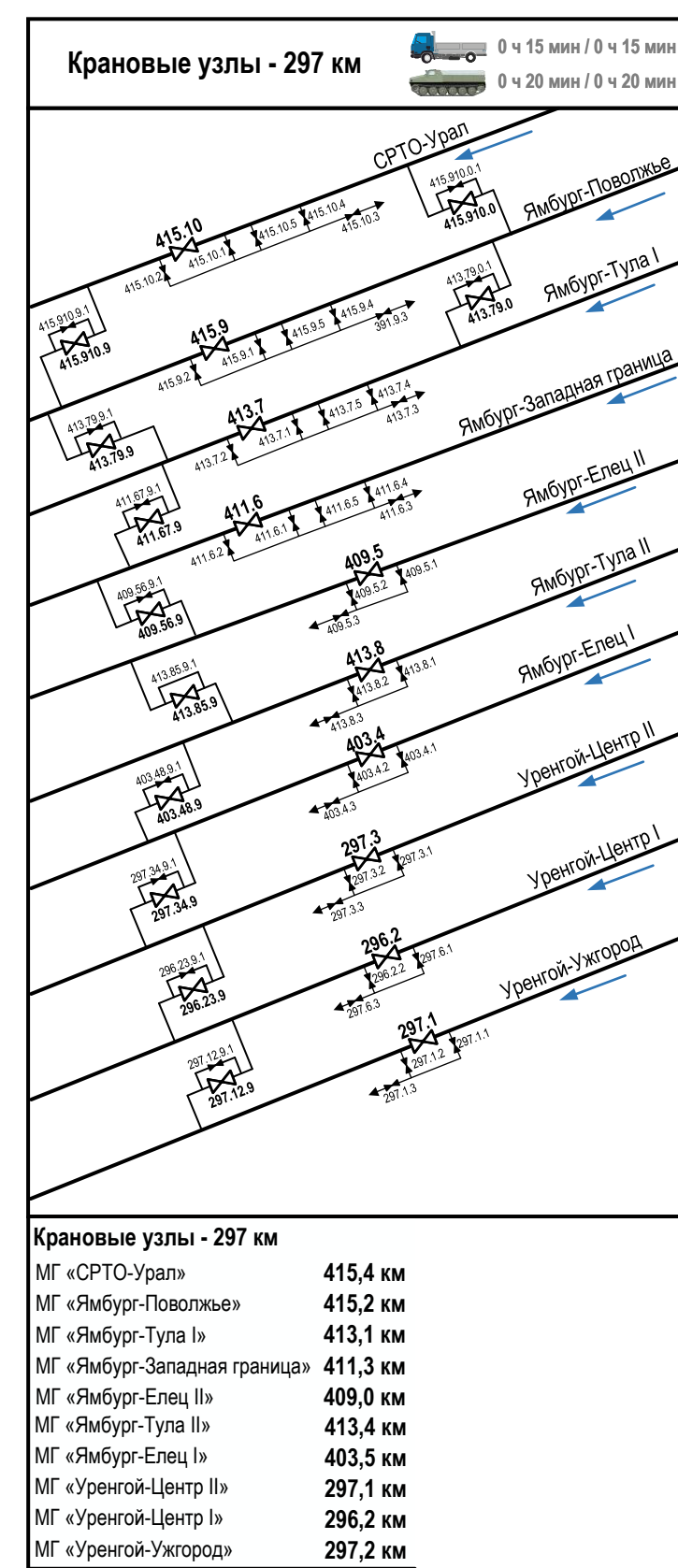
Граница зон эксплуатационной ответственности
Ягельное ЛПУМГ – Призерное ЛПУМГ

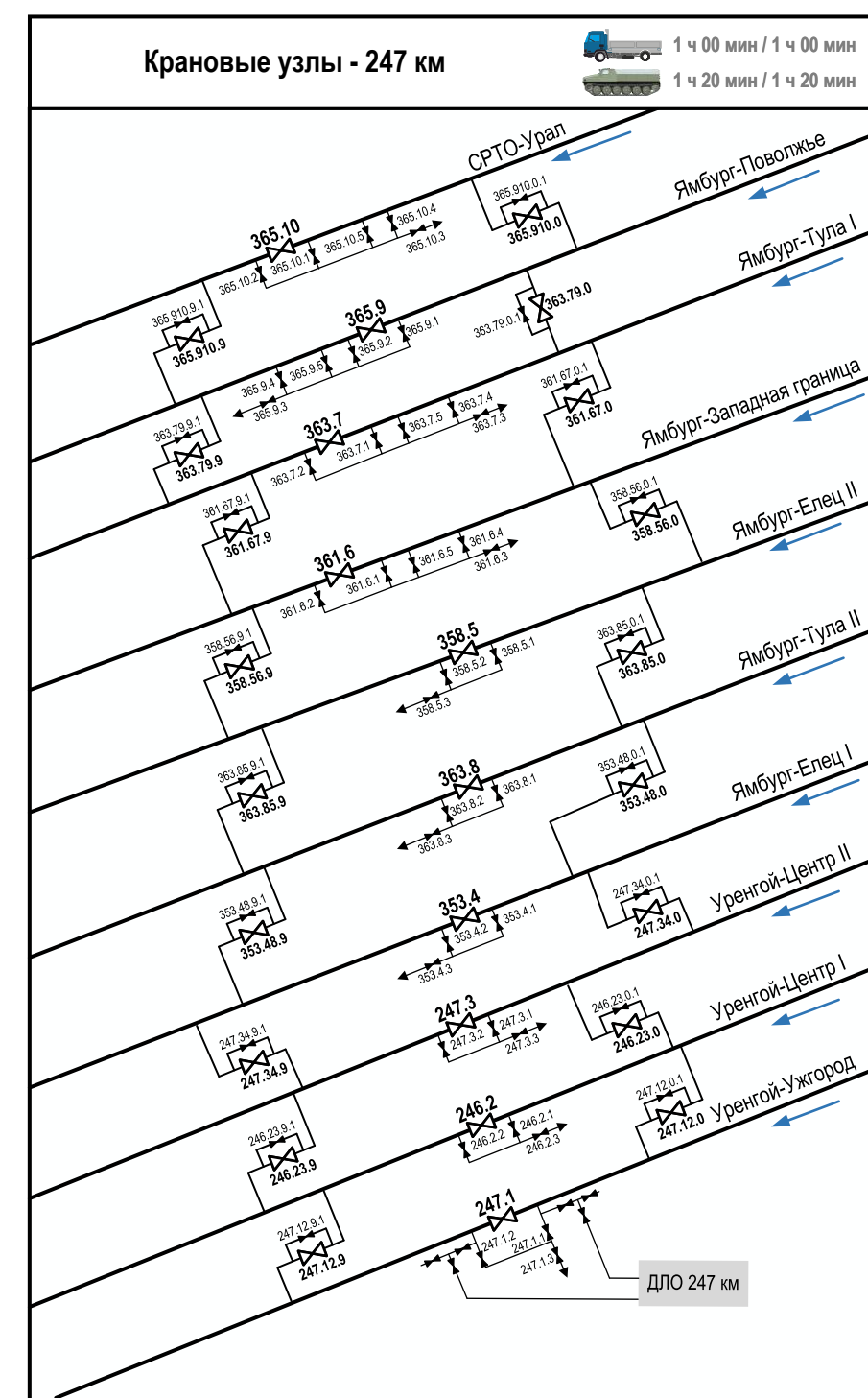
441,9 км МГ «СРТО-Урал»
441,9 км МГ «Ямбург-Поволжье»
444,98 км МГ «Ямбург – Тула I»
441,96 км МГ «Ямбург – Западная граница»
439,65 км МГ «Ямбург – Елец II»
444,33 км МГ «Ямбург – Тула II»
433,95 км МГ «Ямбург – Елец I»
327,61 км МГ «Уренгой – Центр II»
326,82 км МГ «Уренгой – Центр I»
327,73 км МГ «Уренгой – Ужгород»











Крановые узлы - 247 км			
МГ «СРТО-Урал»	365,4 км	МГ «Ямбург-Тула II»	367,5 км
МГ «Ямбург-Поволжье»	365,4 км	МГ «Ямбург-Елец II»	353,1 км
МГ «Ямбург-Тула I»	363,7 км	МГ «Уренгой-Центр II»	246,8 км
МГ «Ямбург-Западная граница»	361,1 км	МГ «Уренгой-Центр I»	246,1 км
МГ «Ямбург-Елец II»	358,6 км	МГ «Уренгой-Угрюмгород»	247,2 км

