



Datos Básicos - Certificado de Tradición y Libertad

Fecha: 18/10/2023

Hora: 05:39 PM

No. Consulta: 489600005

Nº Matrícula Inmobiliaria: 148-18145

Referencia Catastral:

Departamento: CORDOBA

Referencia Catastral Anterior:

Municipio: SAHAGUN

Cédula Catastral:

Vereda: SAHAGUN

Nupre:

Dirección Actual del Inmueble: KR 2 Y 3 CASA LT BARR EL CENTENARIO

Direcciones Anteriores:

Determinacion:

Destinacion economica:

Modalidad:

Fecha de Apertura del Folio: 14/08/1989

Tipo de Instrumento: CERTIFICADO

Fecha de Instrumento: 06/05/1966

Estado Folio: ACTIVO

Matrícula(s) Matriz:

Matrícula(s) Derivada(s):

148-47190

148-58163

Tipo de Predio: U

Alertas en protección, restitución y formalización

Alertas en protección, restitución y formalización

Alertas comunicaciones, suspensiones y acumulaciones procesales






ORIGEN	DESCRIPCIÓN	FECHA	DOCUMENTO
--------	-------------	-------	-----------

Propietarios

NÚMERO DOCUMENTO	TIPO IDENTIFICACIÓN	NOMBRES-APELLIDOS (RAZÓN SOCIAL)	PARTICIPACIÓN
		FILADELFO ANTONIO OYOLA VILLADIEGO	

Complementaciones

Cabidad y Linderos

CASA-LOTE, ALINDERADO: NORTE, EN 15 METROS, CALLE 178. EN MEDIO, PREDIO ANTES DE NICOLAS DUMAR OTERO, HOY DE AMIRA DE LA EESPRIELLA DE ANAYA;ESTE, EN 30 METROS, PREDIO DE MATILDE AGAMEZ; SUR, EN 15 METROS, PREDIO ANTES DE VICTORIA OYOLA, POSTERIORMENTE DE EUCLIDES ALDANA, HOY DEL VENDEDOR; Y OESTE, EN 30 METROS, CON SOLAR DE MARIA CONTRERAS. -  REA REMANENTE: 105.00 M2 CUYAS MEDIDAS Y LINDEROS SE ENCUENTRAN CONSIGNADAS EN LA ESCRITURA PUBLICA N^o  1429 DEL 14/12/2017 DE LA NOTARIA  NICA DE SAHAG N C RDOBA.

Linderos Tecnicamente Definidos

Area Y Coeficiente

Area de terreno Hectareas: Metros: Area Centimetros: Area Privada Metros: Centimetros:

Area Construida Metros: Centimetros: Coeficiente: %

Salvedades

NÚMERO DE ANOTACIÓN	NÚMERO DE CORRECCIÓN	RADICACIÓN DE ANOTACIÓN	FECHA DE SALVEDAD	RADICACIÓN DE SALVEDAD	DESCRIPCIÓN SALVEDAD FOLIO	COMENTARIO SALVEDAD FOLIO
---------------------	----------------------	-------------------------	-------------------	------------------------	----------------------------	---------------------------

Trámites en Curso

RADICADO	TIPO	FECHA	ENTIDAD ORIGEN	CIUDAD
----------	------	-------	----------------	--------

IMPORTANTE

Tenga en cuenta que si usted está consultando un predio que ha sido objeto de venta(s) parciales y tiene múltiples propietarios, el resultado de la consulta reflejará únicamente el propietario o los propietarios que intervinieron en la última venta parcial.

En caso de constitución de usufructo el sistema reflejará como propietario a los beneficiarios de dicho acto.