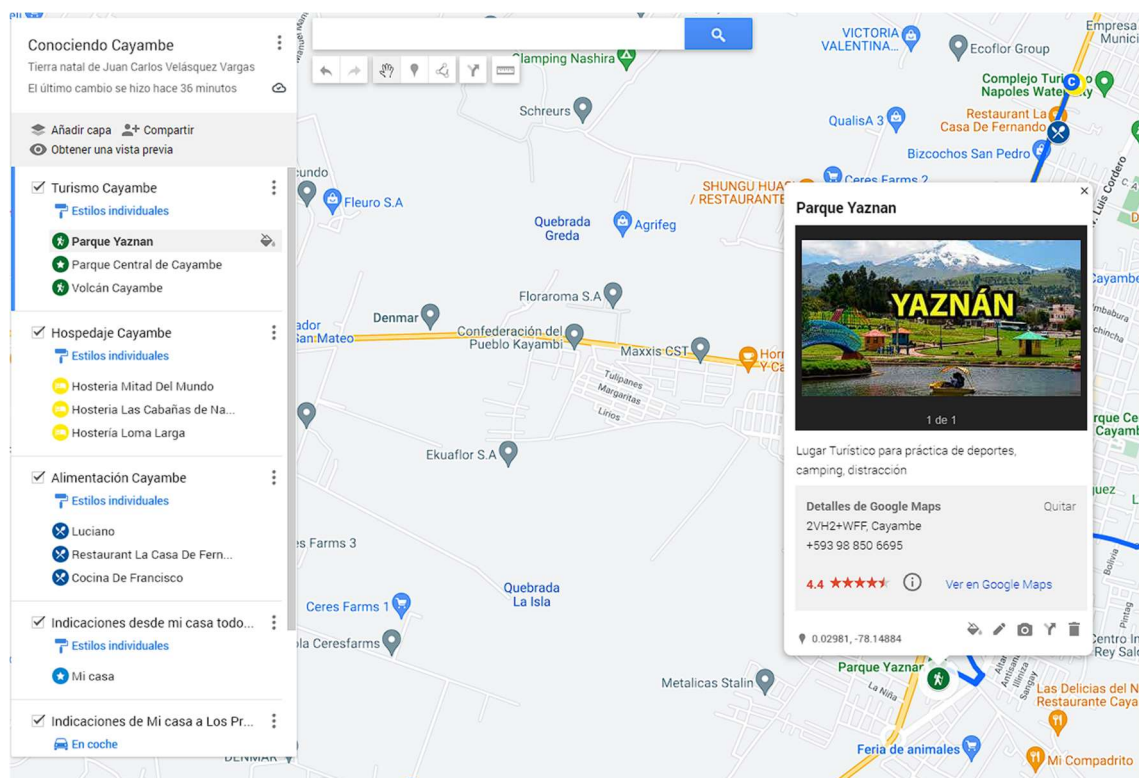
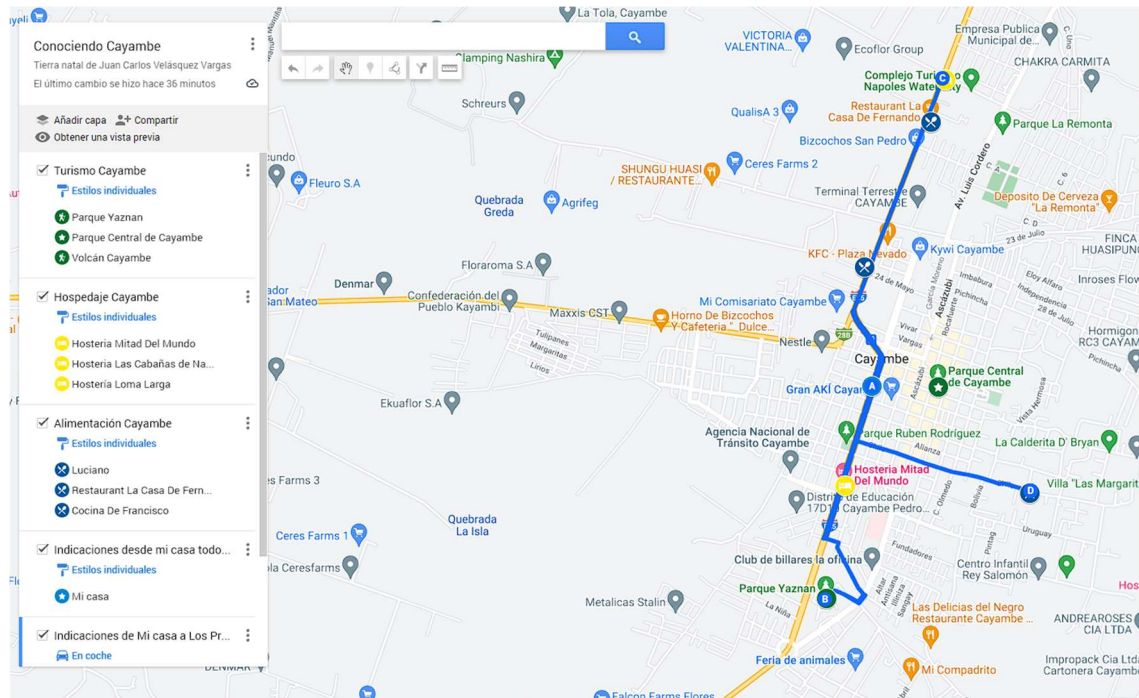
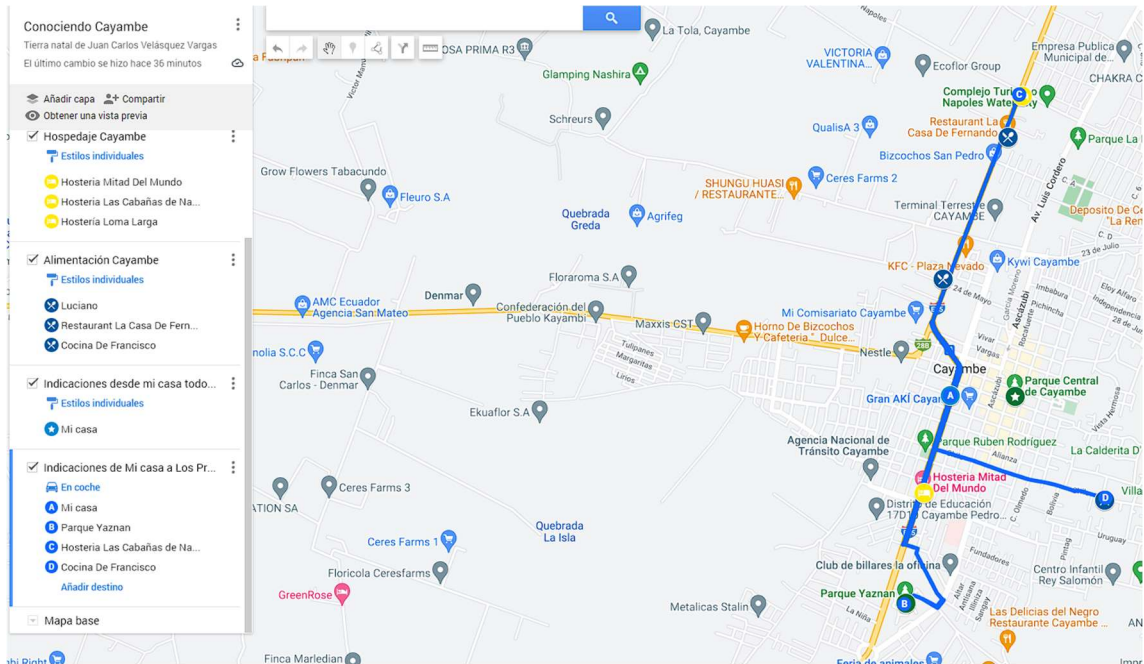


Universidad Politécnica Salesiana

Juan Carlos Velásquez Vargas

CAPTURAS DEL SITIO MY MAPS





URL DEL MAPA

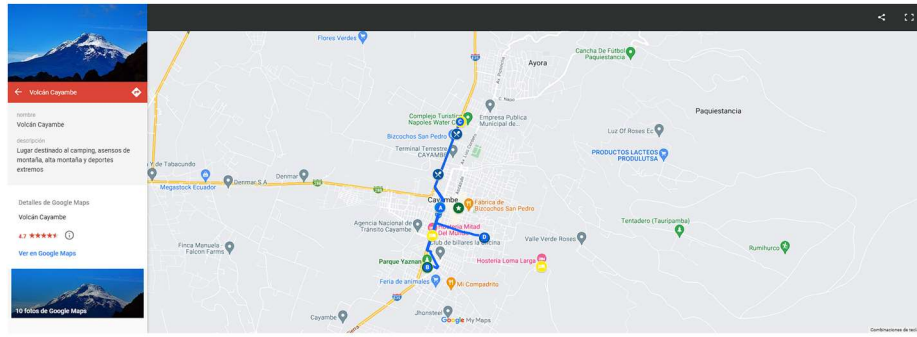
<https://www.google.com/maps/d/edit?mid=1Tqk1XUK5kQgHPrse9uY44PGJo-vH9yc&usp=sharing>

CAPTURAS DE MI SITIO HTML

Universidad Politécnica Salesiana

Mapa: Conociendo Cayambe

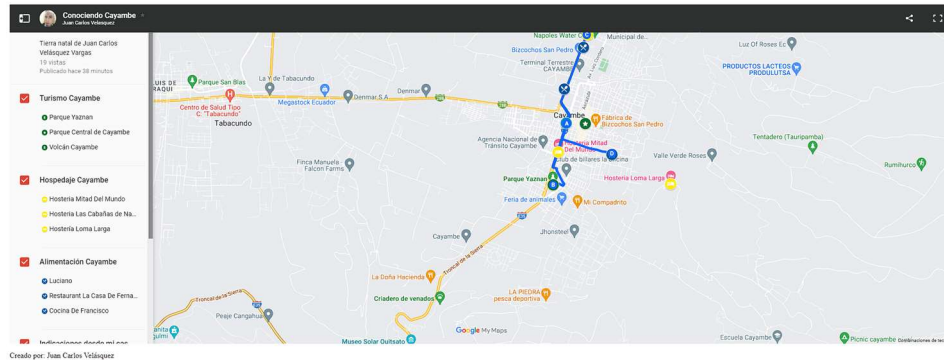
Cayambe es una ciudad ecuatoriana con una rica herencia cultural, una ubicación espectacular cerca del volcán homónimo y una deliciosa oferta gastronómica. Es un destino atractivo tanto para quienes buscan aventuras al aire libre como para quienes desean explorar la cultura y la historia de la región.



Universidad Politécnica Salesiana

Mapa: Conociendo Cayambe

Cayambe es una ciudad ecuatoriana con una rica herencia cultural, una ubicación espectacular cerca del volcán homónimo y una deliciosa oferta gastronómica. Es un destino atractivo tanto para quienes buscan aventuras al aire libre como para quienes desean explorar la cultura y la historia de la región.



URL GIT HUB DEL CÓDIGO

<https://github.com/JuanCarlosVelasquez/Practica1MyMapsJuanVelasquez.git>

CODIGO FUENTE DEL HTML

```
<head>

  <title>Práctica con Google My Maps</title>

</head>

<body>

  <header>

    <h1>Universidad Politécnica Salesiana</h1>

    <h2>Mapa: Conociendo Cayambe</h2>

    <h3>Cayambe es una ciudad ecuatoriana con una rica herencia cultural, una ubicación espectacular cerca del volcán homónimo y una deliciosa oferta gastronómica. Es un destino atractivo tanto para quienes buscan aventuras al aire libre como para quienes desean explorar la cultura y la historia de la región</h3>

  </header>

  <iframe
src="https://www.google.com/maps/d/embed?mid=1Tqk1XUK5kQgHPse9uY44PGJo-
vH9yc&ehbc=2E312F" width="80%" height="80%" frameborder="0" style="border:0;"
allowfullscreen="" aria-hidden="false" tabindex="0"></iframe>

  <footer>

    <p>Creado por: Juan Carlos Velásquez</p>

  </footer>

</body>

</html>
```