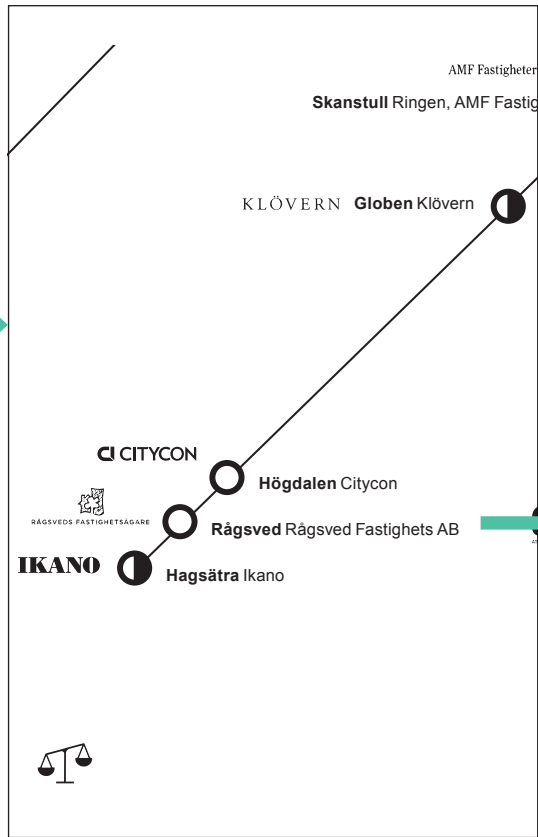


zooma in  
i kartan

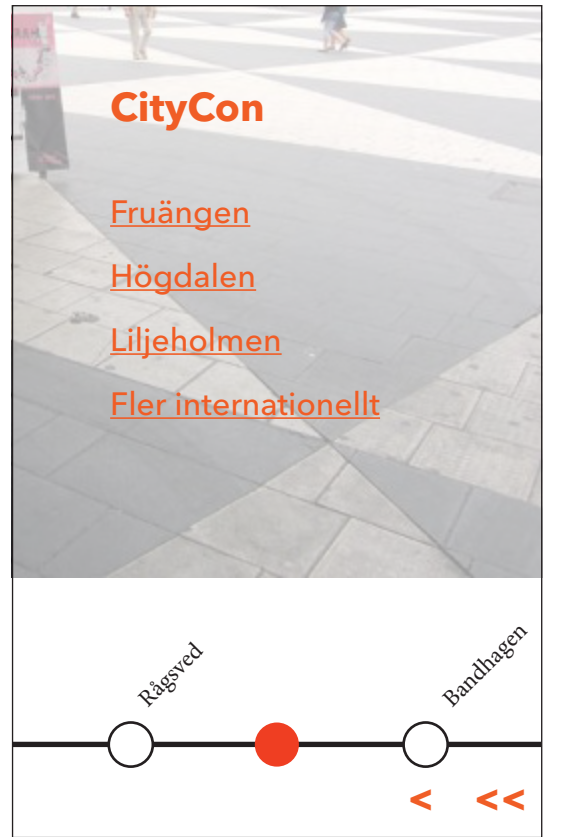


tryck på en  
station. ex  
Högdalen

ikoner kvar?



I nederkant ligger en bit av linjen  
med Högdalen + närmaste stn efter  
och före. Det går att resa vidare där,  
alt dra upp inforutan som en gardin  
och då komma tillbaka till kartan



CityCons stn radas upp i nederkant?

+ Här vore fint att kunna gå vidare till  
en CityCon-världskarta.

# MEDIAARKIV

Ägaren bara försvann. MottI 7 Dec 2017

Centrum förfaller. DN 2 nov 2014

De har en j-vla plan. MottI 7 Dec 2012

Att lyckas lyfta centrum. DN 2 nov 2009

Ägarna har fått nog. MottI 7 Dec 2007

Nu delas ingen post ut . DN 2 nov 2007

< <<

The diagram shows a horizontal timeline with three vertical teal lines representing milestones. Above the first line is an icon of three people. Above the second line is an icon of a stack of coins. Above the third line is an icon of a document. A horizontal black line with three circles (two white, one red) represents the timeline. The text 'Røgsved' is written above the first white circle, and 'Bandhagen' is written above the second white circle. An orange arrow points to the right at the end of the timeline.

Tryck  
kartsymbolen

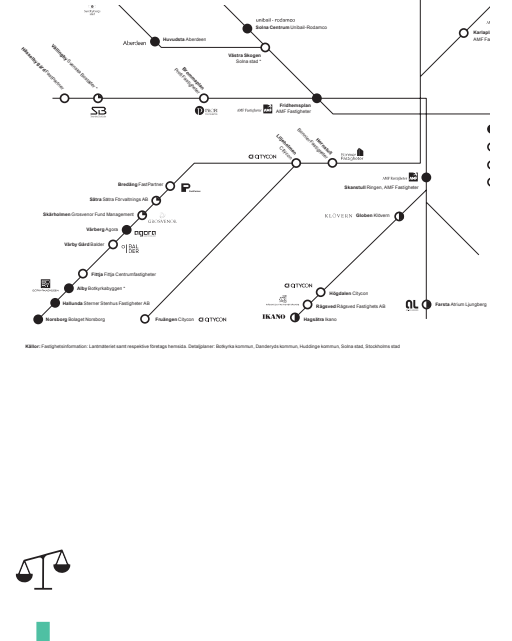
## Länkar till pdfer?

rullflik kan  
dras ned

om mdgh

about

kartan senast uppdaterad



STARTSIDA

mdgh

mdgh är.....

၇၈  
 ၇၉  
 ၈၀  
 ၈၁  
 ၈၂  
 ၈၃  
 ၈၄  
 ၈၅  
 ၈၆  
 ၈၇  
 ၈၈  
 ၈၉  
 ၉၀  
 ၉၁  
 ၉၂  
 ၉၃  
 ၉၄  
 ၉၅  
 ၉၆  
 ၉၇  
 ၉၈  
 ၉၉  
 ၁၀၀

## hemsida

mdgh hemsida

Infönster rullas ned + kan  
rullas upp igen - återgå till  
startsidan

## Rättigheter och offentliga platser

[illegible]

Infönster rullas ned + kan  
rullas upp igen - återgå till  
startsidan