

Mobil Programlama Proje Kullanım Kılavuzu

Ad Soyad:Kayahan Güneri
Numara:210757012
Bölüm:Bilgisayar Mühendisliği



Giriş ve Kayıt Olma

- **Giriş Yap:** Ana ekranda, e-posta adresinizi ve şifrenizi girerek "Giriş Yap" butonuna basınız. Google hesabınızla giriş yapmak isterseniz "Google ile Giriş Yap" butonunu kullanabilirsiniz.
- **Hesap Oluştur:** Yeni bir hesap oluşturmak için "Hesabınız yok mu? Kayıt olun" bağlantısına tıklayarak kayıt ekranına geçin. İstenilen bilgileri doldurup "Kayıt Ol" butonuna tıklayın.
- **Şifremi Unuttum:** Şifrenizi unuttuysanız, "Şifremi Unuttum" bağlantısına tıklayarak şifre sıfırlama işlemini başlatabilirsiniz.

← Kayıt Ol

Ad Soyad

E-posta

Şifre

Kayıt Ol

7:35

Hoş Geldiniz

E-posta

Şifre

Giriş Yap

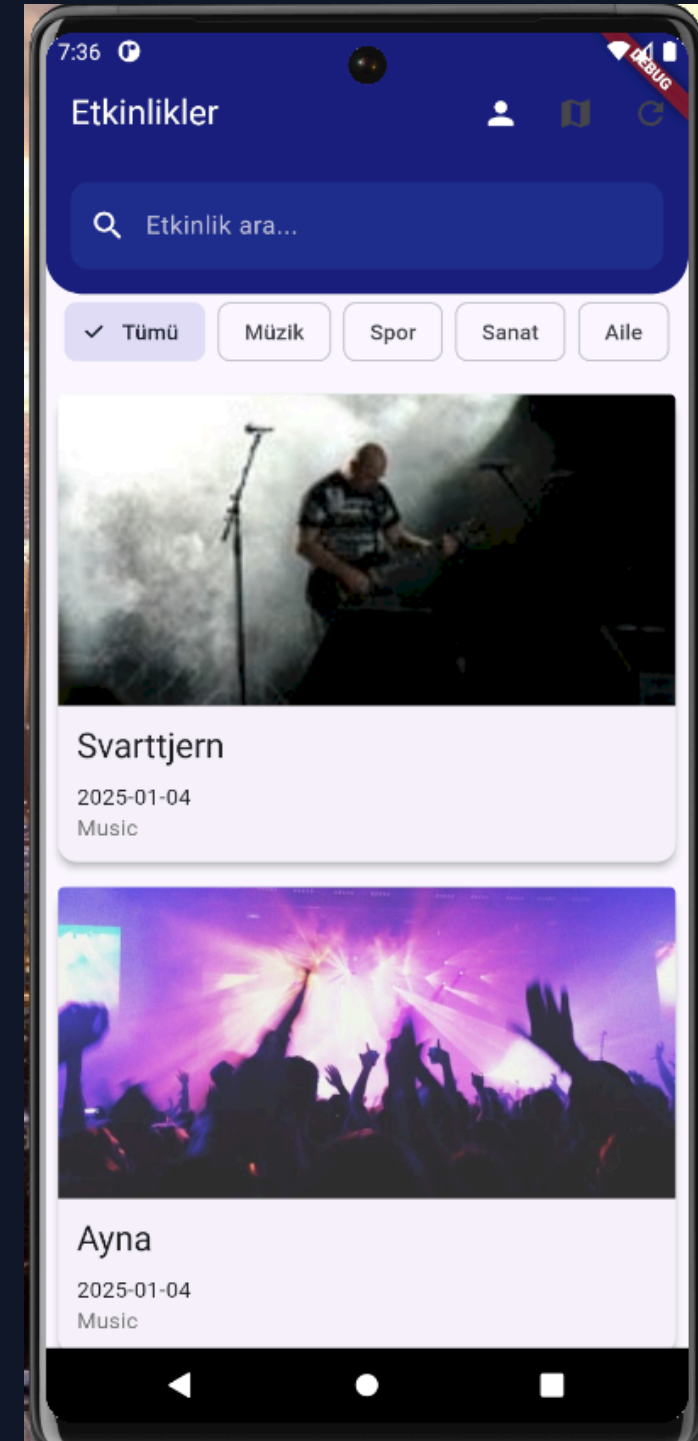
Google ile Giriş Yap

Hesabınız yok mu? Kayıt olun

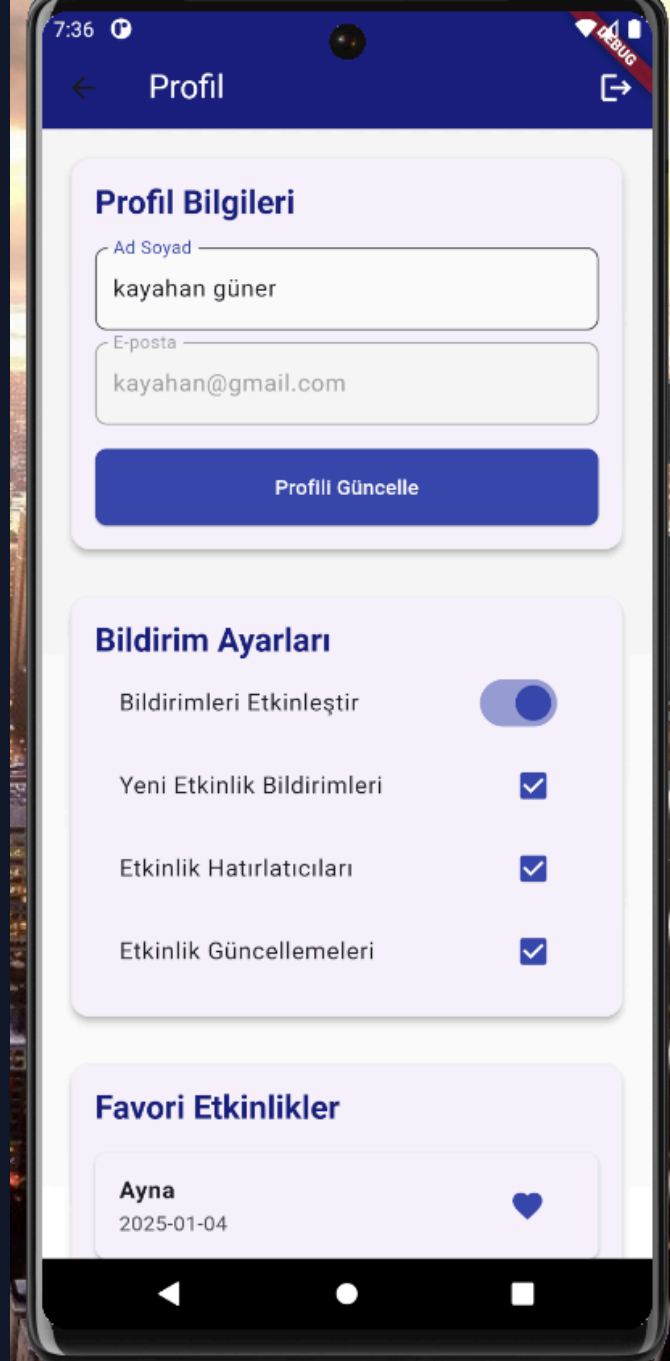
Şifremi Unuttum

Etkinlik Keşfi

- **Etkinlik Arama:** Ana sayfanın üst kısmındaki arama çubuğunu kullanarak istediğiniz etkinliği arayabilirsiniz.
- **Kategorilere Göre Filtreleme:** "Tümü", "Müzik", "Spor", "Sanat", "Aile" gibi kategorilere tıklayarak etkinlikleri filtreleyebilirsiniz.
- **Etkinlik Detayları:** Listelenen etkinliklere tıklayarak etkinlik detaylarına ulaşabilirsiniz. Detaylarda tarih, kategori, açıklama gibi bilgiler yer alır.



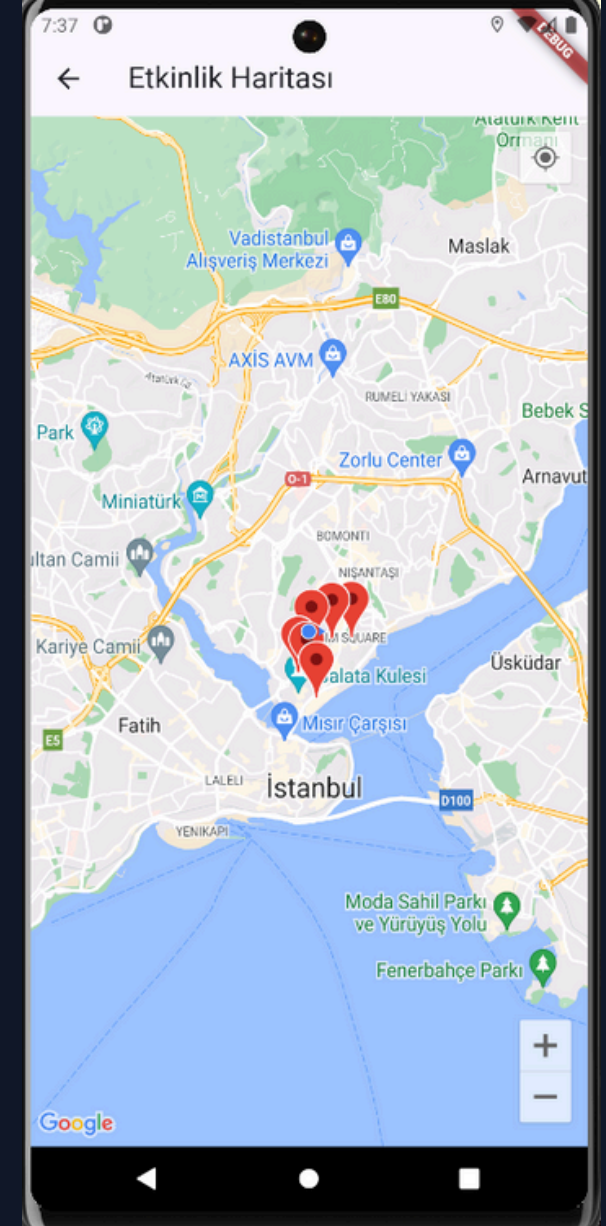
Profil ve Bildirim Ayarları



- **Profil Güncelleme:** Profil ekranında "Ad Soyad" ve "E-posta" bilgilerinizi düzenleyebilir, "Profil Güncelle" butonuna basarak değişiklikleri kaydedebilirsiniz.
- **Bildirim Ayarları:**
 - "Bildirimleri Etkinleştir" seçeneği ile tüm bildirimleri açıp kapatabilirsiniz.
 - Yeni etkinlikler, hatırlatıcılar ve güncellemeler için ayrı ayrı bildirim ayarlarını yönetebilirsiniz.
- **Favori Etkinlikler:** Beğendiğiniz etkinlikleri favorilere ekleyebilir ve profil ekranından görüntüleyebilirsiniz
- **Çıkış Yap:** Profil ekranında çıkış yap seçeneği ile oturumu kapatabilirsiniz.

Harita Üzerinde Etkinlikler

- **Etkinlik Haritası:** Ana sayfadan "Harita" sekmesine geçerek, etkinliklerin harita üzerindeki konumlarını görebilirsiniz. Yakınınızdaki etkinliklere ulaşım kolaylığı sağlar.
- **Konum Bilgisi:** Uygulama, mevcut konumunuzu haritada gösterir ve etkinliklere uzaklığınızı ölçer.



Rota Oluřturma

Bir etkinlik setikten sonra harita zerinde "Yol Tarifi" seeneėine tıklayarak, etkinlik alanına nasıl ulaşacaėınızı ğrenebilirsiniz. Rota, yryř, toplu taşıma veya arala seyahat seeneklerini ierir.

