

El Asesor es un directorio virtual de la ciudad de Yerba Buena.

Contacto de El Asesor: <https://wa.link/at4y25>

Teléfono: 3815076319

### **Centros comerciales en Yerba Buena:**

#### **\*Yerba Buena Shopping**

Centro comercial:


Comercios, gastronomía, supermercado, ropa.

Te esperamos todos los días de 8 a 22 hs

Locales Comerciales 9:30 a 13:30 y de 17 a 21hs

Dirección: Av. Aconquija 1799 - Yerba Buena

Sitio web [www.yerbabuenashopping.com](http://www.yerbabuenashopping.com)

Cómo llegar:  Shopping Yerba Buena

Contacto: <https://wa.link/tx4lst>

#### **\*Portal Tucuman**

Portal Tucumán Shopping es el shopping más importante de Tucumán. Cuenta con cocheras de fácil acceso, más de 90 locales con las marcas más importantes, Patio de Comidas, Cines y entretenimientos. Además en Portal Tucumán podrá disfrutar de un Hipermercado Jumbo e Easy

HORARIOS: ESTAMOS ABIERTOS TODOS LOS DÍAS DE 10 A 22 HS. PATIO DE

COMIDAS: Domingos a Jueves: 8 A 00 HS / Viernes, Sábado y vísperas de feriado y feriados: 8 A 01 HS

Sitio web: [Portal Tucumán](http://Portal Tucumán)

Cómo llegar:  Portal Tucumán

### **Gastronomia en Yerba Buena:**

#### **\*Quates**

Restaurante de comida mexicana.

Menú: Tacos, Quesadillas. Cocteles mexicanos. Tequila, Margaritas.

Excelente atención y comida. El mozo Mario, pendiente de lo que necesitábamos, nos recomendaba tragos y comida.

La limonada con jengibre y menta es muy buena y refrescante.

Los tacos son muy abundantes, y cómo variedad de salsas para agregar. La verdad, todo muy bueno.

Dirección: Avenida Juan Domingo Peron Open Plaza

#### **\*El mariachi**

Comida mexicana. comida española. restaurante familiar.

rabas, tacos, paella, arroz, comidas veganas y vegetarianas.

abierto de lunes a lunes desde las 18hs.

WhatsApp: <https://wa.link/g52vek>

cómo llegar: <https://goo.gl/maps/rktc1dKxuzPyzHdv8>

\*Pizzeria Legui - La original

Variedades en Pizzas

Dirección; Av Aconquija 153

WhatsApp: <https://wa.link/g52vek>

\*Lo del Chato

Bar y Envíos a domicilio.

Servicios que brindan en comidas: Empanadas, Pizzas, Sándwiches de todo tipo.

Servicios que brindan en bebidas: Coctelería y tragos. Cervezas nacionales e importadas.

WhatsApp <https://wa.link/g52vek>

\*Pizza 8 - Pizzeria

Pizzas y empanadas

Dirección: Av. Aconquija 2129.

Envíos a domicilio.

WhatsApp <https://wa.link/g52vek>

Facebook: [El Asesor - Multimedios | Yerba Buena](#)

\*PAQUITO'S

carnes, parrillada, empanadas, comida regionales.

DIRECCIÓN: Av. Aconquija 1832 - Galeria Edelweis

TELÉFONO: 4250450

WhtasApp: <https://wa.link/g52vek>

**Cafeterías y panaderías en Yerba Buena:**

\*Casapan

Panadería, Cafetería.

Envíos a domicilio.

WIFI gratuito en salón.

horarios de 9 a 19 hs todos los días.

Dirección: Av Aconquija 142

Tel: 435 2685 - 435 4083

pedidos al WhatsApp <https://wa.link/g52vek>

Servicio que brinda: Desayunos, meriendas, cafe, panaderia, dulces, tortas y tartas, sanguchitos. sandwiches.

\*Aló Tienda & Cafe Yerba Buena

Consumo en el lugar

Dirección: Av. Aconquija 1591 Local 13

Horarios: de 08 a 22 hs todos los días

Servicio que brinda: Desayunos, meriendas, café, panadería, dulces, tortas y tartas.

Cómo llegar: [📍 Aló Tienda & Cafe Yerba Buena](#)

## **Abogados y estudios jurídicos**

Estudio jurídico Uno.

Consultas al wpp <https://wa.link/at4y25>

## **Salud y Belleza en Yerba Buena**

### **\*ACASSUSO CENTRO MEDICO**

DIRECCIÓN: Acassuso 75 - Yerba Buena

TELÉFONO: 4861872 - 3815729855

HORARIOS DE ATENCION: 8 a 13 hs - 16 a 21 hs

EMAIL: centromedicoacassuso@gmail.com

### **\*MENDEZ COLLADO - Centro medico**

DIRECCIÓN: Sede CENTRO: Muñecas 444

Sede YERBA BUENA: Av. Aconquija 1015

TELÉFONO: 3815288527 - 4316900

Solicitar turnos a: [turnos@mendezcollado.com](mailto:turnos@mendezcollado.com)

En ambas sedes brindamos los servicios de Radiología, Mamografía, Densitometría, Tomografía, Resonancia y Ecografía.

Horario de atención: de lunes a viernes de 7 a 22 hs y sábado de 8 a 12hs

WEB: [www.mendezcollado.com](http://www.mendezcollado.com)

Contacto: <https://wa.link/at4y25>

### **\*Summer Solarium**

Centro de bronceado, Cama Solar, Belleza de manos y pies, Depilación definitiva.

Estamos en Av. Aconquija 844

Lun a Sáb de 10 a 21 hs.

Instagram: [Summer #Solarium \(@summer\\_tuc\) on Instagram](#)

Contacto: <https://wa.link/at4y25>

### **\*Solanas peluquería & Estetica**

Dirección: Cariola 207 Teléfono: 4356609.

Instagram: [Solanas Peluquería & Estética \(@solanaspeluqueria\) • Instagram photos and videos](#)

Contacto: <https://wa.link/at4y25>

Servicios que brinda: peluqueria, salon de belleza.

## **Pet Shops**

### **\*Cachorros**

Pet shop - Alimentos para mascotas - Servicios a domicilios.

Dirección: Av. Belgrano 4433

Teléfono; 4343530

## **Inmobiliarias**

### **\*Bernasconi**

Servicios inmobiliarios

ventas y alquiler de propiedades

Dirección: Centro comercial Quara

Whatsapp: <https://wa.link/at4y25>

## **Taxis y remises en Yerba Buena:**

### **\*Del Rosario Remis:**

Servicio de taxi y Remis.

Servicios empresariales. Servicios dentro y fuera de la provincia.

Dirección: Av Aconquija 2154.

WhtasApp: <https://wa.link/g52vek>

### **\*Maxi Taxi**

Servicio de taxi en Yerba buena.

Dirección: Camino del peru 24

WhatsApp: <https://wa.link/g52vek>

## **Educacion:**

### **\*COLEGIO LOS ARCOS**

Nivel PRIMARIO - SECUNDARIO: Italia 2872

DIRECCIÓN: Nivel INICIAL: Pedro Maderuelo 162

TELÉFONO: 4255513 - 3813516035

Contacto directo: <https://wa.link/g52vek>

### **\*Cámara de comercio de Yerba buena**

Dirección: Av. Aconquija 2343, Local 6, Galería Gala.

Telefono: 3815694187

WhatsApp <https://wa.link/gnuboj>


Email: [camaracomercioyerbabuena@hotmail.com](mailto:camaracomercioyerbabuena@hotmail.com)

Facebook: [Camaradecomercioyerbabuena](#)

Instagram: [Cámara de Comercio Yerba Buena \(@camaradecomercio.yb\) on Instagram](#)

### **\*Municipalidad de Yerba Buena**

Dirección: Av. Aconquija 1991

Cómo llegar:  Municipality of Yerba Buena

Sitio web: [Municipalidad de Yerba Buena](#)

## **Yerba Buena y San Javier: Información turística:**

Yerba Buena se ubica estratégicamente a 10 minutos de la capital de Tucumán y es paso obligado para acceder a San Javier.

Es la zona residencial de Tucumán por excelencia, en donde está ubicada la mayoría de los countries, barrios cerrados e importantes casonas.

Funciona como centro de vida social de un importante sector de la población de San Miguel de Tucumán y de sus propios habitantes.

Clima: es subtropical con veranos cálidos y lluviosos, inviernos templados y húmedos y primaveras cálidas y secas. Es un lugar ideal para vacacionar prácticamente durante todo el año.

Gastronomía: cuenta con una gran variedad de gastronomía, desde restaurantes gourmets hasta establecimientos más sencillos como cafés.

Atractivos: Cuenta con una cuantiosa variedad de atractivos naturales y arquitectónicos.

Se encuentra a 1h 10 min del Aeropuerto Benjamín Matienzo.

Población: Cuenta con un crecimiento del 5% anual, hoy en día habitan aproximadamente 110.000 habitantes.

Detalles de la Actividades:

Yerba Buena Tucumán, Centro turístico en constante expansión, donde la infraestructura hotelera crece constantemente para recibir a los turistas que deseen combinar la naturaleza, tranquilidad y cercanía con la capital tucumana

Durante el día Yerba Buena se transforma en un lugar repleto de actividades deportivas como mountain bike, trekking, cabalgatas, parapente y golf, entre otras.

También se presentan opciones gastronómicas, con la característica comida regional como así también contemporánea y vanguardista.

Por las noches los bares, pubs y cervecerías abren sus puertas para recibir a todos aquellos que deseen pasar un tiempo con amigos, tomar unos tragos y divertirse.

En Yerba Buena podremos realizar múltiples actividades, la mayoría de ellas tendrán que ver con actividades al aire libre, en contacto con la naturaleza y sus inmensos atractivos.

### **\*Turismo Aventura desde Yerba Buena**

Para los amantes del turismo aventura, Yerba Buena se presenta como un lugar cercano a la capital tucumana que nos permite realizar actividades turísticas diferentes, no solo podrán recorrer un destino rico en su arquitectura sino que también podrán disfrutar del contacto con la naturaleza y de actividades para toda la familia.

\*DEPORTES DE COMPETENCIA: Mountain Bike, Enduro, Golf, Rugby y Jockey son algunos de los deportes que se practican en nuestra ciudad y participan todos los años de competencias a nivel mundial, como el ya característico trasmonaña que se realiza en nuestros cerros.

\*PARAPENTE: Tanto para lanzamientos profesionales, como personas que desean aprender sobre el vuelo, la Sierra San Javier es el punto de encuentro para el despegue. Loma Bola suele ser un punto panorámico y de encuentro inigualable desde el cual se pueden ver la belleza del paisaje y los parapentistas que alcanzan vuelo.

\*TREKKING: Esta actividad es la elegida por los turistas que visitan Yerba Buena, donde se desarrollan Caminatas tranquilas observando la naturaleza desde un aspecto más que cercano y tangible y desde hace un par de años la ya característica "Caminata Nocturna Lunita Tucumán".

\*CABALGATAS: Una opción para recorrer el pedemonte de la Yunga son las cabalgatas guiadas por expertos de la zona. Diferentes programas organizados de acuerdo a las posibilidades de cada grupo: cabalgatas nocturnas, de día completo o medio día.

\*MOUNTAIN BIKE: Se puede practicar las modalidades, descenso, cross country y rally trasmontaña. En Horco Molle dentro del Parque Sierra San Javier hay un circuito señalizado entre bosques y por el valle de Potrerillo atraviesa cada año, el internacional “rally trasmontaña” de Mountain bike, que se larga desde San Javier. Hay una senda de descanso desde San Javier que llega a la Rinconada.

\*GOLF: La mayor cantidad de canchas de Golf de Tucumán se hallan en Yerba Buena, por lo que se puede optar entre diversos links que se ofrecen tradicionales y destacados clubes de la zona.

\*RUGBY Y HOCKEY: Los principales clubes desarrollan sus actividades en esta ciudad con campeonatos a nivel nacional.

### **Yerba Buena Escenario Natural:**

La naturaleza ha dotado a esta región de paisajes hermosos para disfrutar en paseos recreativos, actividades deportivas y de esparcimiento. Este es el motivo por el que se conoce a Yerba Buena con el nombre de “Ciudad Jardín”.

\* Parque Sierra San Javier: La zona aledaña a Yerba Buena y comprendida dentro del Parque Sierra San Javier, cuenta con senderos diferenciados por duración y dificultad, para abarcar e incluir a la mayoría de las personas deseosas de adentrarse en la vegetación autóctona. Con la posibilidad de pasar el día en familia, áreas para acampar, picnic y áreas de río o lagunas internas.

\*Jardín Botánico: El Jardín Botánico Horco Molle está ubicado en la Reserva Experimental Horco Molle, y ambos dependen de la Facultad de Ciencias Naturales e IML – Universidad Nacional de Tucumán.

La creación de un Jardín botánico estuvo presente desde el año 1999 por parte de las autoridades de nuestra universidad, pero su existencia y consolidación se está realizando luego de quince años, con el trabajo constante de docentes e investigadores de nuestra unidad académica.

· Un espacio de recuperación constante de la selva pedemontana, donde a partir de la producción e investigación científica se pueda generar de forma paulatina un proceso de restauración de la misma. La restauración ecológica es el fundamento donde cada acción se enmarca en un contexto técnico-científico y social.

El jardín botánico horco molle recibe permanentemente delegaciones estudiantiles, ONGS, centros de día, entre otras instituciones que buscan sorprenderse y aprender mucho más acerca de las riquezas que existen en nuestras yungas tucumanas

\*Parque Percy Hill: Uno de los últimos reductos de la Selva Pedemontana que se desarrolla en Tucumán están enmarcados dentro del Parque Percy Hill. Podremos recorrer hoy, apenas 2,2 hectáreas de un ecosistema que supo tener un tamaño tal que abarcaba la actual Capital y Yerba Buena.

Gracias al espacio rescatado por el inglés Percy Hill, en honor al cual se nombra este parque, podremos conocer un ambiente naturalmente selvático; donde los colosales árboles son los dueños de cada rincón y donde la tupida vegetación simulan baldosas a nuestro paso.

Como así también permite deleitar el avistaje de Aves

\*EL CRISTO: Comenzamos nuestro recorrido por el boulevard del cruce Av. Aconquija y Camino del Perú, allí encontraremos la obra de Santiago Chiérico. La imagen del Cristo y su cruz, creada en base al modelo original que se crearía para colocar en la Cordillera de los Andes (proyecto inconcluso).

Luego, podremos continuar el recorrido por alguno de los tantos puntos de interés religioso:

- Parroquia de San José: Camino del Perú n°1351 y fundada en 1931.
- Capilla María del Rosario de San Nicolás: ubicada en la intersección de las calles Salas y Valdez. Creada originalmente en el año 1988, supo ser una gruta construida por un vecino que cumplía una promesa.

Hacia 1995 pudo transformarse la pequeña gruta en la actual capilla y a partir de ese momento se realizan mejoras permanentes gracias al aporte de la comunidad.

- Capilla Ntra. Señora del Carmen: ubicada en la Plaza Vieja de La Rinconada, con más de 170 años de historia, la capilla fue construida durante la década de 1840
- Parroquia de San José: Camino del Perú n°1351
- Oratorio Sagrado Corazón Eucarístico de Jesús: en Av. Aconquija al 400, su construcción comenzó en el año 2004.

\*LA VIRGENCITA: Es una imagen de María Auxiliadora réplica de la misma imagen ubicada en el Colegio homónimo en San Miguel de Tucumán. Ubicada en Av. Aconquija al 800.

#### \*CRISTO BENDICENTE DE SAN JAVIER:

Obra del artista tucumano Juan Carlos Iramain, ubicado en la cumbre del Cerro San Javier. Impecables tanto la fotografía que podrán obtener del Cristo como la vista panorámica que obtendrán desde lo alto del Cerro.

Parque Provincial Aconquija

Se trata de una Reserva Forestal de 500 has creada en 1936, constituyendo en ese momento la 1° área natural provincial protegida a nivel nacional. De esta forma Tucumán se convertía en la primer provincia que preservaba un área natural, su ecosistema y la biodiversidad.

La función del Parque es la de preservar una franja de Yungas, complementando las áreas naturales de Horco Molle y Parque Sierra San Javier. Actividades recreativas como pesca deportiva, canotaje, trekking, montañismo, paseos en bici y senderismo.

Reserva Experimental Horco Molle

Reserva creada en 1986, cuenta con un área protegida de 200 has de Yungas o Selva Subtropical de Montaña.

El objetivo principal de su creación es la de preservar y mostrar al público la flora y fauna autóctona, aparte de conformar el área de laboratorio de campo (investigación y docencia) de la Facultad de Ciencias Naturales y el Instituto Lillo.

También está destinado para que los turistas, niños de escuelas y colegios, ciudadanos en general puedan pasar el día y conocer la flora y fauna característica de la región. Poseen asadores y lugares para acampar.

Para los amantes del turismo aventura, Yerba Buena se presenta como un lugar cercano a la capital tucumana que nos permite realizar actividades turísticas diferentes, no solo podrán

recorrer un destino rico en su arquitectura sino que también podrán disfrutar del contacto con la naturaleza y de actividades para toda la familia.

Conocida como “Ciudad Jardín”, a tan sólo 12 kilómetros de San Miguel de Tucumán, crece año tras año combinando el aire puro de la cercanía del cerro con la movida de bares, pubs, shoppings y restaurantes.

\*La naturaleza ha dotado a esta región de paisajes hermosos para disfrutar de paseos recreativos, actividades deportivas y de esparcimiento.

Los turistas podrán disfrutar de actividades como mountain bike, trekking, senderismo y cabalgatas.

Centros comerciales, bares, pubs y discotecas, sedes bancarias, restaurantes de todo tipo y alojamientos, entre otros, han hecho que Yerba Buena sea un destino destacado en la provincia de Tucuman.

\*Un paseo imperdible en Yerba Buena, es la Reserva de Horco Molle perteneciente a la Universidad Nacional de Tucumán. Quien la visite podrá conocer especies autóctonas de flora y fauna. La reserva es ideal para compartir un día en familia; cuenta con merenderos, quinchos, asadores y sanitarios.

Dentro de la Reserva de Horco Molle se encuentra el Jardín Botánico Horco Molle.

\*Otro atractivo de la “Ciudad Jardín” es el Parque Percy Hill, donde el visitante podrá conocer más de 80 especies de aves en una magnífica porción de las yungas, la selva tucumana.

\*Sendero El Funicular: Ubicado en la Sierra de San Javier, el sendero El Funicular es uno de los más visitados en las cercanías de la ciudad de San Miguel de Tucumán. El sendero inicia en Horco Molle, se encuentra señalizado y puede combinarse con otros dos senderos para hacer un recorrido más amplio o circular. También cuenta con carteles informativos que cuentan la historia del antiguo ferrocarril y datos de algunas de las especies de flora que es posible encontrar. Es una excelente manera de disfrutar de la naturaleza que forma el ecosistema de las yungas.

\*El sendero Puerta del Cielo: Ubicado en Horco Molle, es considerado uno de los más lindos de Tucumán. Se sumerge en la naturaleza a través de un abundante bosque y asciende por las colinas que forman parte de la Sierra de San Javier. Su dificultad es moderada, sin embargo, la humedad puede hacer que la caminata se sienta más pesada. En épocas lluviosas, también hay bastante barro. Desde la cima se tienen lindas vistas, especialmente de la ciudad de San Miguel de Tucumán.

La duración del circuito es de una hora y treinta minutos aproximadamente. Llevar agua abundante es necesario.

#### Senderos para hacer senderismo en Yerba Buena:

\*SENDERO EL FUNICULAR: Inmerso en la yunga tucumana y mimetizado con la vegetación abundante del lugar. El recorrido comprende parte de lo que supo ser el proyecto de conexión San Javier - Horco Molle.



La obra se basaba en la construcción de una red ferroviaria eléctrica de 3km y 6 viaductos que salvarían los desniveles de la geografía y conectarían 2 sectores universitarios importantes del Circuito Yungas.

El trekking comprende un trayecto ida y vuelta de 5 horas aproximadas y se puede arribar hasta el 2° viaducto, donde se encuentra la construcción abandonada del funicular.

\*SENDERO ANTA YACU: Un trayecto de dificultad menor y una duración aproximada de 1 hora y media

\*SENDERO LAS YUNGAS: Un recorrido sin dificultad, a través del cual podrán conocer el interior de la selva basal característica que rodea la Universidad de Horco Molle y el Arroyo Las Cañas.

\*SENDERO LA CASCADA: Junto al trayecto del Río Los Noques realizaremos nuestra caminata, hasta arribar a un salto de agua natural que da nombre a dicho sendero.

\*SENDERO PUERTA DEL CIELO: En este recorrido se conocerán los 2 estratos selváticos que constituyen la Yunga Tucumana

- selva basal (hasta los 800 m.s.n.m)
- selva de Mietáceas (hasta los 1200 m.s.n.m)

En dicho trayecto podrán acceder a puntos panorámicos desde los cuales se observa la ciudad de San Miguel de Tucumán en su totalidad. El recorrido total abarca 3 horas salvando una distancia de 2 kms., hasta arribar a la localidad de San Javier.

#### Jardín Botánico Parque Percy Hill

Ubicación: calle Perú 1100 – altura Avenida Aconquija 1100

📍 Percy Hill Park

Horario: 08:00 a 18:00 todos los días

#### Reserva Horco Molle (visitas guiadas)

📍 Reserva Experimental Horco Molle

Horario: 09:00 a 19:00 – todos los días

#### Jardín Botánico Horco Molle (visitas guiadas)

Horario: 09:00 a 19:00 – todos los días

📍 Botánico Horco Molle

#### Senderos “Puerta del Cielo” y “El Funicular”:

Horarios: 9:00 a 18:00 hs. Sin Guiado

📍 Puerta del Cielo

#### Sendero Cascada del Río Noque – Cerro San Javier

Horario: 09:00 a 18:00 hs. Sin Guiado

📍 Noque River Waterfall Trail

#### Centro de Interpretación Cristo Bendicente San Javier

Horario: 09:30 a 18:20

📍 Cristo Bendicente

#### Más info y contacto oficial de Yerba Buena:

Información de la municipalidad de Yerba Buena y cuenta oficial de Turismo de la municipalidad de Yerba Buena.

Instagram: [Turismo Yerba Buena](#) 🚶🍷🚲🍷 (@turismoyb) • Instagram photos and videos

Email: [Turismoenyerbabuena2020@gmail.com](mailto:Turismoenyerbabuena2020@gmail.com)

Sitio web de municipalidad de Yerba Buena: [Municipalidad de Yerba Buena](#)

### \*San javier:

El cerro de San Javier está ubicado en el departamento de Yerba Buena.

Desde las sierras de San Javier, el turista podrá tener una vista panorámica y perfecta de toda la ciudad de San Miguel de Tucumán y la ciudad de Yerba Buena.


Esta pequeña campiña serrana de ondulantes lomadas cubiertas de verde, cuenta con numerosas residencias de veraneo y encierra uno de los paisajes más hermosos de la provincia para la práctica del turismo.

La estatua del Cristo Bendicente que se encuentra en el lugar es obra de Juan Carlos Iramain. Cuenta con 28 metros de altura, elevándose entre los cerros.

San Javier presenta opciones de alojamiento y gastronomía para quienes deciden visitarla además de numerosos puestos en donde el turista podrá adquirir artesanías como recuerdo del lugar.

Es un escenario óptimo para múltiples actividades entre las que se destacan mountain bike, trekking, cabalgatas, tirolesa y volar en parapente o aladelta.

### ¿Cómo llegar al Cerro San Javier?

Para acceder desde San Miguel de Tucumán debe dirigirse hacia Yerba Buena, tomar avenida Aconquija y recorrerla hasta llegar a la Rotonda de "El Corte". Continuar por Ruta Provincial N° 338 y luego de aproximadamente 12 kilómetros de ruta montañosa llegará a la localidad de San Javier. Link de ubicación:  Cristo Bendicente

### \*Tirolesa en San Javier

Tirolesa Cerro San Javier, la más larga de Argentina.

Ubicación: Cristo Bendicente

Horario: 10:00 a 18:00

E-mail: [consultas@imanay.com.ar](mailto:consultas@imanay.com.ar)

Sitio web oficial con información de San Javier: <https://www.sanjavierturismo.com.ar/>