

-  Inicio

 Manuales

 Fincas

 Humedales

 Usuarios

 Catálogos
- ▼

▼

▼

▼

«

Lista de fincas

Mostrar 100 registros







País	Departamento	Municipio	Comunidad
NICARAGUA	LEÓN	QUEZALGUAQUE	EL BOQUILLO
NICARAGUA	ESTELÍ	ESTELÍ	EL PILON
NICARAGUA	LEÓN	QUEZALGUAQUE	EL BOQUILLO
NICARAGUA	ESTELÍ	ESTELÍ	EL PILON
NICARAGUA	LEÓN	QUEZALGUAQUE	LOS VILLAS
NICARAGUA	ESTELÍ	ESTELÍ	EL PILON
NICARAGUA	LEÓN	LEÓN	COMUNIDAD TROPICAL

)

Buscar:











Identificador	Finca	Superficie	Tipo de agricultura	Sistemas	
13180	LAS DELICIAS	26.24			
76504	EL CLAVO # 1	44.68			
42734	BUENOS AIRES	1.42			
76506	SEIS HERMANAS	28.36			
48003	EL MANGO	1.42			
71512	EL TRIUNFO	74.46			
14542	SANLUIS	46.00			

^

-  Inicio
-  Manuales
-  Fincas
-  Humedales
-  Usuarios
-  Catálogos



▼
▼
▼
▼
«

País	Departamento	Municipio	Comunidad	CUE del sistema	Clave oficial	Finca	Superficie	Tipo de agricultura
NICARAGUA	ESTELÍ	ESTELÍ	EL PINO	558-25-15-000008	558-25-15-072368	EL ZAPOTE	45.39	
NICARAGUA	LEÓN	QUEZALGUAQUE	LOS ÁNGELES	558-35-35-000011	558-35-35-056370	LA CONQUISTA	7.80	
NICARAGUA	ESTELÍ	ESTELÍ	ISIQUI	558-25-15-000009	558-25-15-056316	LA ESPERANZA	12.05	
NICARAGUA	LEÓN	LEÓN	CARLOS CANALES	558-35-40-000006	558-35-40-012560	LAS COLINAS	39.70	
NICARAGUA	ESTELÍ	ESTELÍ	ISIQUI	558-25-15-000010	558-25-15-006873	EL MANANTIAL	88.65	
NICARAGUA	ESTELÍ	ESTELÍ	ISIQUI	558-25-15-000011	558-25-15-073310	EL CACIQUE # 1	127.65	
NICARAGUA	LEÓN	LEÓN	CARLOS CANALES	558-35-40-000007	558-35-40-014539	SANTA CLELIA	191.40	
NICARAGUA	ESTELÍ	ESTELÍ	ISIQUI	558-25-15-000012	558-25-15-038587	EL CACIQUE # 2	141.84	
NICARAGUA	ESTELÍ	ESTELÍ	SIN NOMBRE	558-25-15-000013	558-25-15-073308	SANTA ISABEL	63.82	

-  Inicio
-  Manuales
-  Fincas 
-  Humedales 
-  Usuarios 
-  Catálogos 







«

País	Departamento	Municipio	Comunidad	CUE del sistema	Clave oficial	Finca	Superficie	Tipo de agricultura
NICARAGUA	LEÓN	LEÓN	COMUNIDAD SAN ANTONIO	558-35-40-000008	558-35-40-069838	BUENOS AIRES	56.70	
NICARAGUA	LEÓN	LA PAZ CENTRO	PANCORVA	558-35-45-000007	558-35-45-039986	SAN ANTONIO	25.00	
NICARAGUA	ESTELÍ	ESTELÍ	SIN NOMBRE	558-25-15-000014	558-25-15-037726	EL HORIZONTE	75.88	
NICARAGUA	LEÓN	LEÓN	COMUNIDAD PONELOYA	558-35-40-000009	558-35-40-015269	LAS MERCEDES	189.30	
NICARAGUA	ESTELÍ	ESTELÍ	SIN NOMBRE	558-25-15-000015	558-25-15-037723	EL EMPALME	35.46	
NICARAGUA	ESTELÍ	ESTELÍ	LAS LAJITAS	558-25-15-000016	558-25-15-028056	ALIPROSA	4.60	
NICARAGUA	LEÓN	LEÓN	COMUNIDAD PONELOYA	558-35-40-000010	558-35-40-016448	LA PAVONA	99.20	
NICARAGUA	ESTELÍ	ESTELÍ	SIN NOMBRE	558-25-15-000017	558-25-15-072954	EL SANDIEGAL	120.56	
NICARAGUA	LEÓN	LEÓN	COMUNIDAD EL ALMENDRO	558-35-40-000011	558-35-40-072677	LOS ANGELES	4.20	

-  Inicio
-  Manuales
-  Fincas
-  Humedales
-  Usuarios
-  Catálogos

▼
▼
▼
▼
«

País	Departamento	Municipio	Comunidad	CUE del sistema	Clave oficial	Finca	Superficie	Tipo de agricultura
NICARAGUA	LEÓN	LA PAZ CENTRO	LA UNIÓN	558-35-45-000008	558-35-45-039117	NICALIX	56.00	
NICARAGUA	LEÓN	LEÓN	COMUNIDAD EL ALMENDRO	558-35-40-000012	558-35-40-072747	HNOS VALENCIA	35.40	
NICARAGUA	ESTELÍ	ESTELÍ	SIN NOMBRE	558-25-15-000018	558-25-15-007311	LA ESPERANZA	161.70	
NICARAGUA	ESTELÍ	ESTELÍ	EL ROBLEDAL	558-25-15-000019	558-25-15-072959	EL MATAPALO	56.73	
NICARAGUA	LEÓN	LA PAZ CENTRO	LA UNIÓN	558-35-45-000009	558-35-45-051321	MARIA JOSE	5.00	
NICARAGUA	LEÓN	LEÓN	COMUNIDAD EL OBRAJE	558-35-40-000013	558-35-40-072679	CRISTO VIENE	35.40	
NICARAGUA	LEÓN	LA PAZ CENTRO	LA UNIÓN	558-35-45-000010	558-35-45-062038	LOS ROSALES # 2	74.00	
NICARAGUA	ESTELÍ	ESTELÍ	EL ROBLEDAL	558-25-15-000020	558-25-15-073151	CORTIJO LOS ROBLES	85.10	
NICARAGUA	ESTELÍ	ESTELÍ	PUERTAS AZULES	558-25-15-000021	558-25-15-072947	LA BENDICION	40.42	

-  Inicio
-  Manuales
-  Fincas
-  Humedales
-  Usuarios
-  Catálogos










▼
▼
▼
▼
«

País	Departamento	Municipio	Comunidad	CUE del sistema	Clave oficial	Finca	Superficie	Tipo de agricultura
NICARAGUA	ESTELÍ	ESTELÍ	PUERTAS AZULES	558-25-15-000022	558-25-15-073169	GENESIS	49.64	
NICARAGUA	ESTELÍ	ESTELÍ	SIN NOMBRE	558-25-15-000023	558-25-15-558251	LOS ROBLES DE MIRAFLORES	53.90	
NICARAGUA	ESTELÍ	ESTELÍ	SIN NOMBRE	558-25-15-000024	558-25-15-072944	EL GUANACASTON	74.46	
NICARAGUA	LEÓN	LEÓN	COMUNIDAD EL OBRAJE	558-35-40-000014	558-35-40-012886	SANTA ADELINA	24.80	
NICARAGUA	ESTELÍ	ESTELÍ	LA UNION	558-25-15-000025	558-25-15-073504	PIEDRA ADEMADA	21.27	
NICARAGUA	ESTELÍ	ESTELÍ	SIN NOMBRE	558-25-15-000026	558-25-15-073480	LOS LIRIOS	35.46	
NICARAGUA	LEÓN	LEÓN	COMUNIDAD EL OBRAJE	558-35-40-000015	558-35-40-013325	PATASTULE	218.40	
NICARAGUA	LEÓN	LA PAZ CENTRO	LA UNIÓN	558-35-45-000011	558-35-45-011802	EL TEMPATE	1914.00	
NICARAGUA	LEÓN	LEÓN	COMUNIDAD LAS CHÁCARAS	558-35-40-000016	558-35-40-059596	LA CABUYERA	28.30	


-  Inicio
-  Manuales
-  Fincas
-  Humedales
-  Usuarios
-  Catálogos

▼
▼
▼
▼
«

País	Departamento	Municipio	Comunidad	CUE del sistema	Clave oficial	Finca	Superficie	Tipo de agricultura
NICARAGUA	ESTELÍ	ESTELÍ	SAN ROQUE	558-25-15-000027	558-25-15-005728	LA PRMAVERA	106.38	
NICARAGUA	LEÓN	LEÓN	COMUNIDAD LAS CHÁCARAS	558-35-40-000017	558-35-40-016706	LA BRUNA	2.91	
NICARAGUA	ESTELÍ	ESTELÍ	SAN ROQUE	558-25-15-000028	558-25-15-073510	SANTA TEREZA	19.14	
NICARAGUA	ESTELÍ	ESTELÍ	EL BOLSON	558-25-15-000029	558-25-15-073154	LA LAGUNETA	70.92	
NICARAGUA	LEÓN	LA PAZ CENTRO	LA UNIÓN	558-35-45-000012	558-35-45-072979	PANAMA	141.00	
NICARAGUA	LEÓN	LEÓN	COMUNIDAD SAN PEDRO	558-35-40-000018	558-35-40-072666	LOS CACTUS	7.00	
NICARAGUA	ESTELÍ	ESTELÍ	LAS RUEDAS	558-25-15-000030	558-25-15-048431	LA BIENVENIDA	20.21	
NICARAGUA	LEÓN	LA PAZ CENTRO	LA UNIÓN	558-35-45-000013	558-35-45-072970	SAN LUIS DE HORED	35.00	
NICARAGUA	ESTELÍ	ESTELÍ	LAS RUEDAS	558-25-15-000031	558-25-15-048463	EL PITAL	35.46	

-  Inicio
 -  Manuales
 -  Fincas 
 -  Humedales 
 -  Usuarios 
 -  Catálogos 
- «

País	Departamento	Municipio	Comunidad	CUE del sistema	Clave oficial	Finca	Superficie	Tipo de agricultura
NICARAGUA	LEÓN	LA PAZ CENTRO	LA UNIÓN	558-35-45-000014	558-35-45-039764	CRISTO REY	20.00	
NICARAGUA	ESTELÍ	ESTELÍ	SIN NOMBRE	558-25-15-000032	558-25-15-073164	EL JICARO	156.02	
NICARAGUA	LEÓN	LEÓN	LA LEONA	558-35-40-000019	558-35-40-009408	EL JUGUETE	177.00	
NICARAGUA	ESTELÍ	ESTELÍ	SAN ANTONIO	558-25-15-000033	558-25-15-073160	SAN ANTONIO	28.36	
NICARAGUA	LEÓN	LA PAZ CENTRO	LA UNIÓN	558-35-45-000015	558-35-45-014856	RINCON DE LOS BUELLES	56.00	
NICARAGUA	ESTELÍ	ESTELÍ	SIN NOMBRE	558-25-15-000034	558-25-15-073170	EL GOLAN	42.55	
NICARAGUA	LEÓN	LEÓN	SAGRADO CORAZÓN DE JESÚS	558-35-40-000020	558-35-40-034130	JUAN XXIII	99.20	
NICARAGUA	LEÓN	LA PAZ CENTRO	EL TAMARINDO	558-35-45-000016	558-35-45-025692	IZAPITA	56.00	
NICARAGUA	LEÓN	LA PAZ CENTRO	EL TAMARINDO	558-35-45-000017	558-35-45-054433	HEREDIA	191.00	

-  Inicio
-  Manuales
-  Fincas


▼
-  Humedales

▼
-  Usuarios

▼
-  Catálogos

▼
- «

País	Departamento	Municipio	Comunidad	CUE del sistema	Clave oficial	Finca	Superficie	Tipo de agricultura
NICARAGUA	LEÓN	LEÓN	CHÁCARA SECA	558-35-40-000021	558-35-40-012539	DULCE NOMBRE DE JESUS	25.50	
NICARAGUA	LEÓN	LA PAZ CENTRO	EL TAMARINDO	558-35-45-000018	558-35-45-072967	CORRAL DE PIEDRA	38.00	
NICARAGUA	LEÓN	LEÓN	CHÁCARA SECA	558-35-40-000022	558-35-40-072664	EL TAMARINDO	14.10	
NICARAGUA	LEÓN	TELICA	ZANJÓN SANTO CRISTO	558-35-30-000001	558-35-30-050884	GRISELDA LORENA	3.00	
NICARAGUA	LEÓN	LEÓN	CHÁCARA SECA	558-35-40-000023	558-35-40-072670	EL MALINCHE	0.70	
NICARAGUA	LEÓN	TELICA	RIGOBERTO MORALES	558-35-30-000002	558-35-30-049687	ALBANIA	2.14	
NICARAGUA	LEÓN	LEÓN	CHÁCARA SECA	558-35-40-000024	558-35-40-015348	SAN LUIS SAN CARLOS	60.00	
NICARAGUA	LEÓN	TELICA	SAN JACINTO	558-35-30-000003	558-35-30-013934	BETHEL	3.21	
NICARAGUA	ESTELÍ	ESTELÍ	SIN NOMBRE	558-25-15-000035	558-25-15-073290	SANTA ADELAIDA	92.19	

-  Inicio
-  Manuales
-  Fincas
-  Humedales
-  Usuarios
-  Catálogos

▼
▼
▼
▼
«

País	Departamento	Municipio	Comunidad	CUE del sistema	Clave oficial	Finca	Superficie	Tipo de agricultura
NICARAGUA	ESTELÍ	ESTELÍ	SIN NOMBRE	558-25-15-000036	558-25-15-073289	YUCUSAMA	212.76	
NICARAGUA	ESTELÍ	ESTELÍ	SIN NOMBRE	558-25-15-000037	558-25-15-073287	LA ENVIDIA	156.02	
NICARAGUA	LEÓN	TELICA	CRUZ DE APANTE	558-35-30-000004	558-35-30-072766	SAN GABRIEL	14.28	
NICARAGUA	ESTELÍ	ESTELÍ	SIN NOMBRE	558-25-15-000038	558-25-15-067324	LAS PILAS	24.82	
NICARAGUA	LEÓN	TELICA	CRUZ DE APANTE	558-35-30-000005	558-35-30-042731	LA GALERA	105.71	
NICARAGUA	ESTELÍ	CONDEGA	SIN NOMBRE	558-25-10-000001	558-25-10-073285	EL CARBONAL	85.10	
NICARAGUA	ESTELÍ	CONDEGA	BUENOS AIRES	558-25-10-000002	558-25-10-038594	EL CASTILLO	212.76	
NICARAGUA	ESTELÍ	CONDEGA	SAN PEDRO DE ARENALES	558-25-10-000003	558-25-10-073271	EL ENSUEÑO	34.04	
NICARAGUA	LEÓN	TELICA	SAN IGNACIO	558-35-30-000006	558-35-30-072911	LAS PILITAS	14.18	

-  Inicio
-  Manuales
-  Fincas
-  Humedales
-  Usuarios
-  Catálogos

▼
▼
▼
▼
«

País	Departamento	Municipio	Comunidad	CUE del sistema	Clave oficial	Finca	Superficie	Tipo de agricultura
NICARAGUA	LEÓN	TELICA	XOCHILTACATL	558-35-30-000007	558-35-25-014562	LOS ANGELES	58.57	
NICARAGUA	LEÓN	TELICA	SAN ISIDRO	558-35-30-000008	558-35-30-072778	SANTA MARIA	55.71	
NICARAGUA	LEÓN	TELICA	SAN ISIDRO	558-35-30-000009	558-35-30-013736	MANAGUITA	6857.00	
NICARAGUA	ESTELÍ	CONDEGA	LOS CERRITOS	558-25-10-000004	558-25-10-006018	SAN ANTONIO	34.04	Tradicional
NICARAGUA	LEÓN	TELICA	SAN ISIDRO	558-35-30-000010	558-35-30-051895	SANTA CRUZ	11.07	
NICARAGUA	ESTELÍ	CONDEGA	SIN NOMBRE	558-25-10-000005	558-25-10-005987	LOS ALMENDROS	12.05	
NICARAGUA	ESTELÍ	CONDEGA	EL PEÑAZCO	558-25-10-000006	558-25-10-006029	EL ARROYO	5.17	
NICARAGUA	ESTELÍ	CONDEGA	EL ESPINO	558-25-10-000007	558-25-10-072674	EL CERRO	14.18	
NICARAGUA	LEÓN	TELICA	LA SIRENA	558-35-30-000011	558-35-30-072784	LA CEIBITA	257.14	

-  Inicio
-  Manuales
-  Fincas





▼
-  Humedales

▼
-  Usuarios

▼
-  Catálogos

▼
- «

País	Departamento	Municipio	Comunidad	CUE del sistema	Clave oficial	Finca	Superficie	Tipo de agricultura
NICARAGUA	ESTELÍ	CONDEGA	SANTA TERESA	558-25-10-000008	558-25-10-005344	EL ENCANTO	35.46	
NICARAGUA	ESTELÍ	CONDEGA	SIN NOMBRE	558-25-10-000009	558-25-10-005424	LA CEIBA	28.36	
NICARAGUA	ESTELÍ	CONDEGA	POTRERILLOS	558-25-10-000010	558-25-10-016768	EL NARANJO	15.60	
NICARAGUA	ESTELÍ	CONDEGA	SAN DIEGO	558-25-10-000011	558-25-10-066893	LAS PILAS	35.46	
NICARAGUA	ESTELÍ	CONDEGA	SAN DIEGO	558-25-10-000012	558-25-10-073268	FINCA UBAU	113.47	
NICARAGUA	ESTELÍ	CONDEGA	SIN NOMBRE	558-25-10-000013	558-25-10-073291	EL MANANTIAL	28.36	
NICARAGUA	CHINANDEGA	EL VIEJO	SANTO TOMÁS	558-30-25-000031	558-30-25-020342	BUENOS AIRES	134.75	
NICARAGUA	ESTELÍ	CONDEGA	SAN DIEGO	558-25-10-000014	558-25-10-006007	TIERRAS AZULES	99.29	
NICARAGUA	CHINANDEGA	EL VIEJO	SANTO TOMÁS	558-30-25-000032	558-30-25-057357	SAN MIGUELITO	163.12	

-  Inicio
 -  Manuales
 -  Fincas 
 -  Humedales 
 -  Usuarios 
 -  Catálogos 
- «

País	Departamento	Municipio	Comunidad	CUE del sistema	Clave oficial	Finca	Superficie	Tipo de agricultura
NICARAGUA	ESTELÍ	CONDEGA	SIN NOMBRE	558-25-10-000015	558-25-10-073277	LA MARAVILLA	42.55	
NICARAGUA	CHINANDEGA	EL VIEJO	SANTO TOMÁS	558-30-25-000033	558-30-25-025662	SAN LORENZO	223.40	
NICARAGUA	ESTELÍ	CONDEGA	SIN NOMBRE	558-25-10-000016	558-25-10-014397	SABANA GRANDE	24.11	

Mostrando registros del 201 al 300 de un total de 10,655 registr