




MANTENIMIENTO MALLA

VIAL BOGOTÁ



Métodos utilizados

pandas (software) - Wikipedia, la enciclopedia libre



pandas




Natural
Language
ToolKit




python™

QGIS

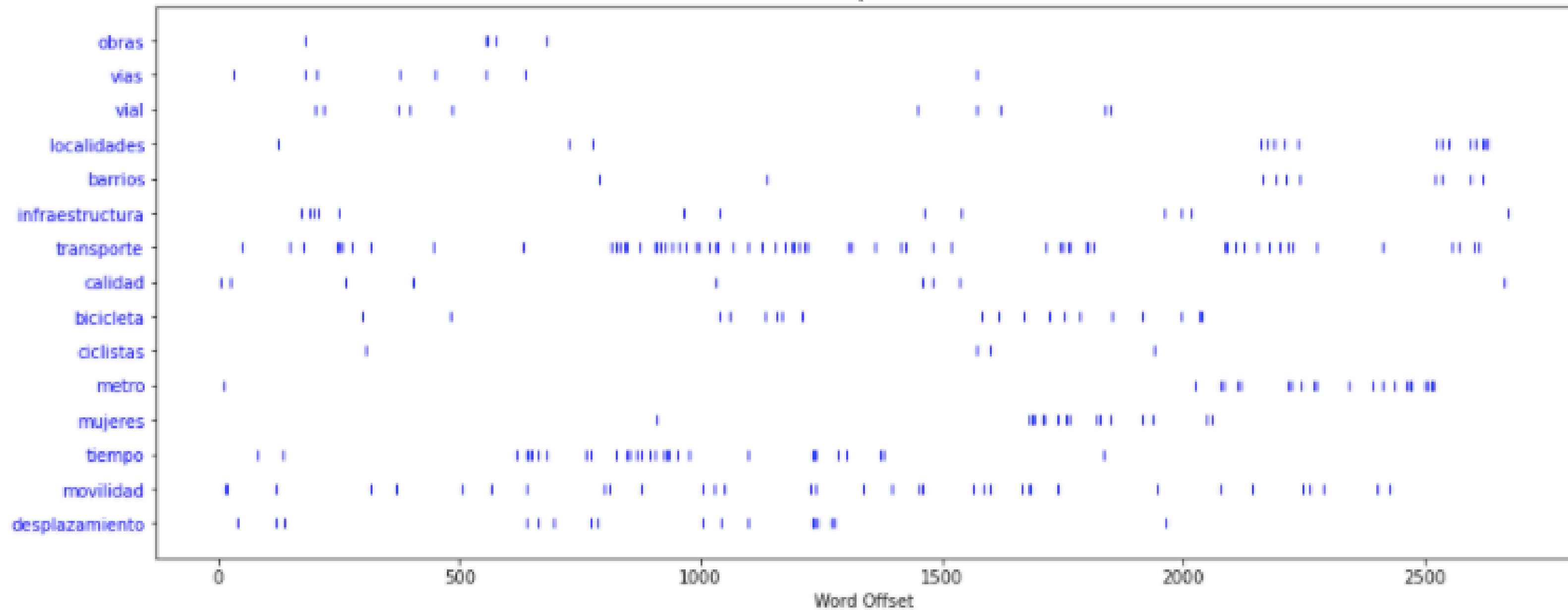


+tableau

NLTK PLAN DISTRITAL DE DESARROLLO




Lexical Dispersion Plot





UMV

UNIDAD ADMINISTRATIVA ESPECIAL DE
REHABILITACIÓN Y MANTENIMIENTO VIAL



ALCALDÍA MAYOR
DE BOGOTÁ D.C.

SECRETARÍA DE
MOVILIDAD



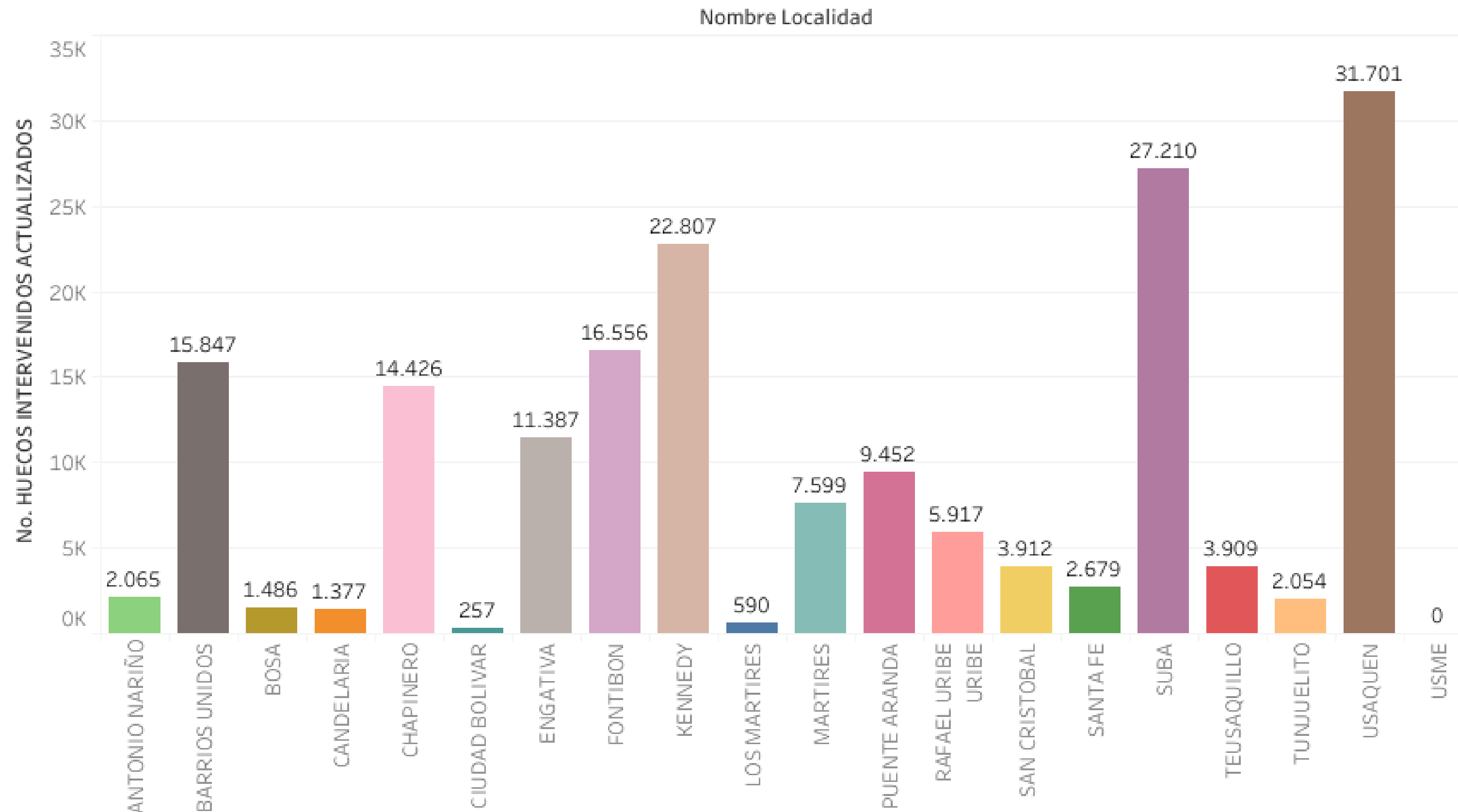
BOGOTÁ

Instituto de Desarrollo Urbano IDU

idu

GRÁFICA 1

Número de huecos intervenidos por localidad



GRÁFICA 2



Tipo Actividad por localidad

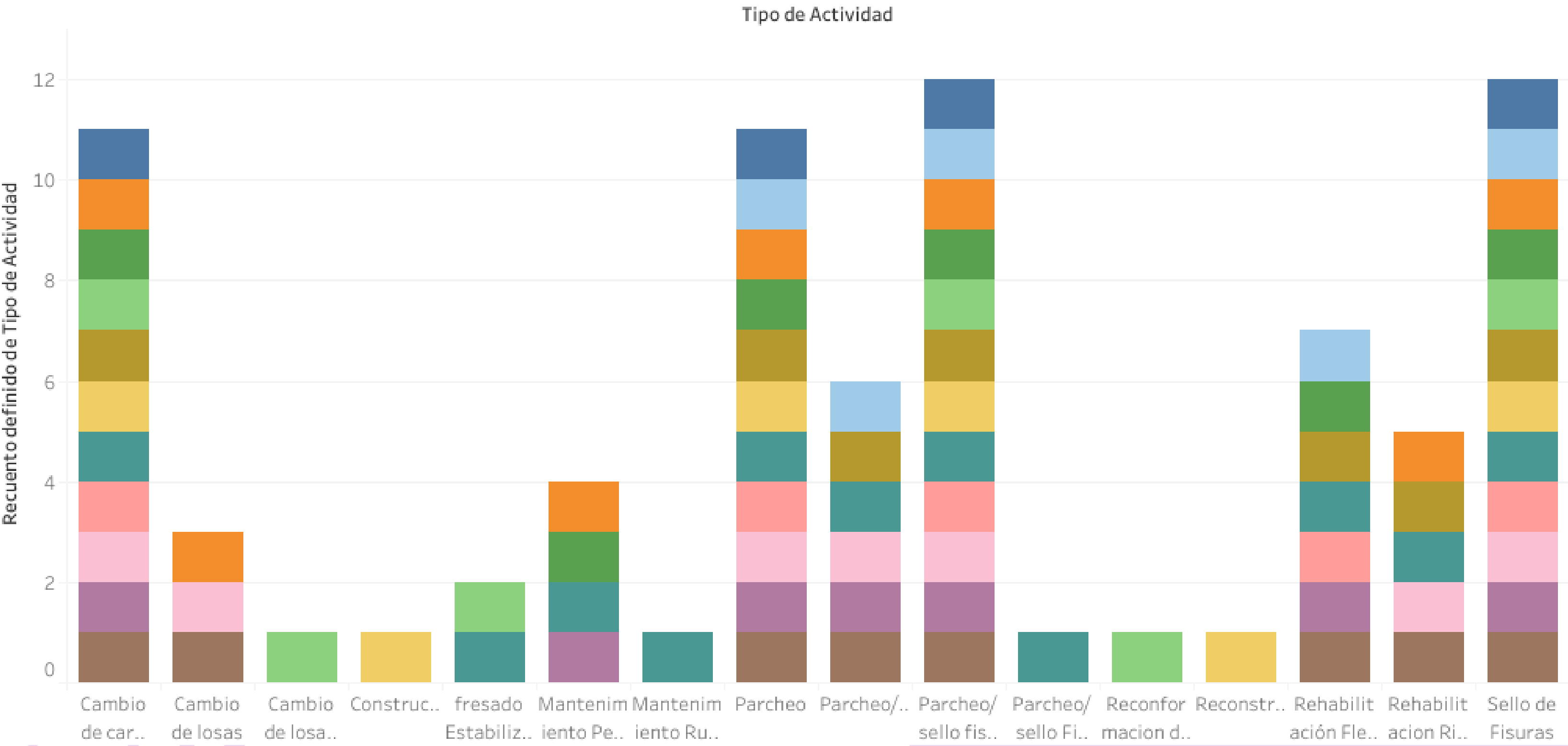

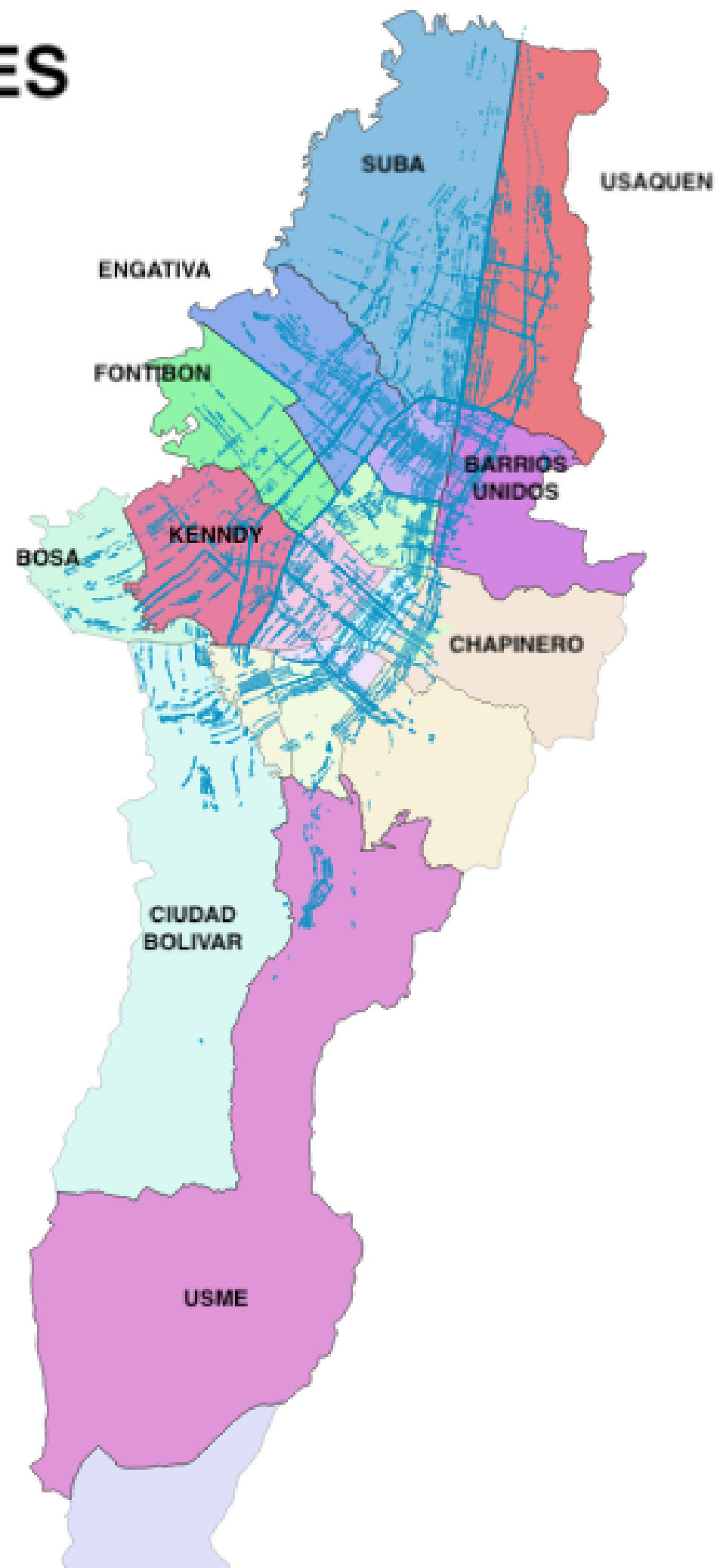


TABLA 1

Estado vial por localidad y eje vial



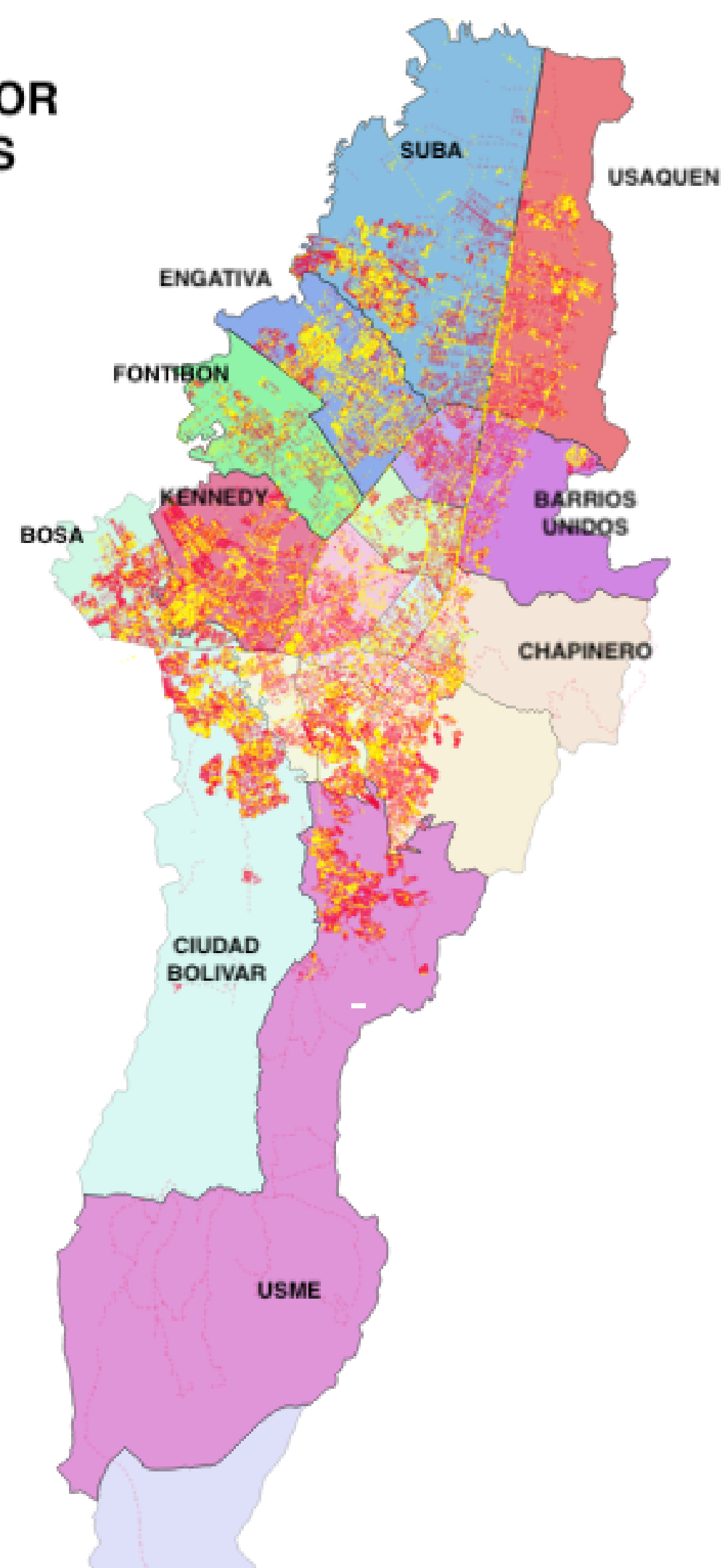
LOCALIDADES BOGOTÁ



MAPA 1

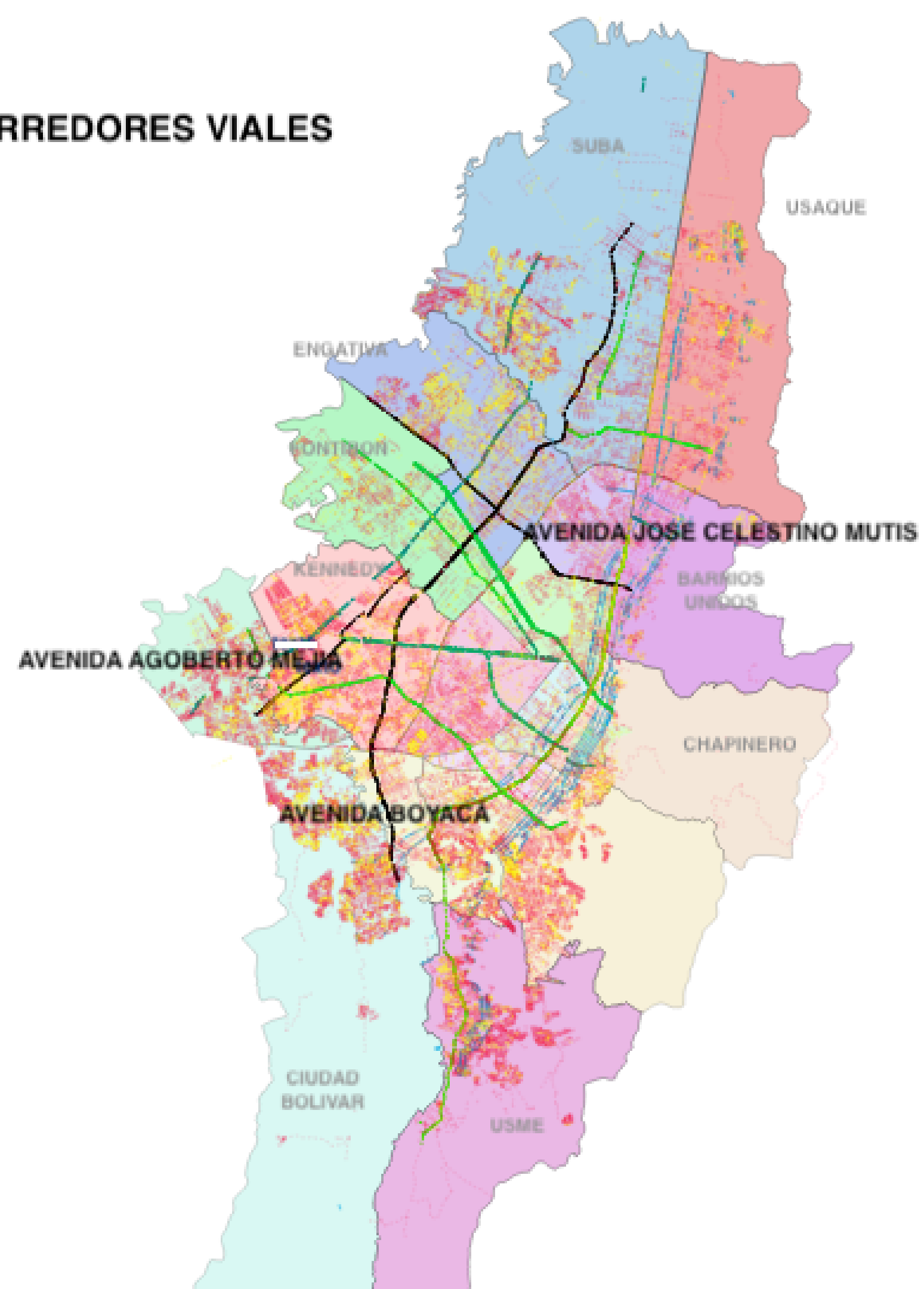
MAPA 2

ESTADO VIAL POR LOCALIDADES



MAPA 3

CORREDORES VIALES



≡

GRACIAS

≡

