









ELECCIÓN DE PRESIDENTES MUNICIPALES, SINDICOS PROCURADORES Y REGIDORES DE MAYORIA RELATIVA 2004

DISTRITO	MUNICIPIO									CANDIDATOS NO REGISTRADOS	VOTOS NULOS	CANDIDATOS COMUNES	TOTAL DE VOTOS
I	CHOIX	6,526	5,216	72	23			91		7	280		12,215
II	EL FUERTE	8,699	20,216	3,255	229			389		27	633		33,448
V	SINALOA	14,747	10,469	7,427	206	151		211		11	944	119	34,382
VIII	ANGOSTURA	3,790	12,487	3,748	229			275		5	421	15	20,986
X	S. ALVARADO	10,370	17,205	1,785	333	535		310		15	450	15	31,304
X	MOCORITO	5,156	11,999	1,086	159			410		17	447		18,864
XI	BADIRAGUATO	1,725	7,662	215	92	231		567		9	387		10,731
XV	NAVOLATO	25,365	22,265	857	403	176				26	700		50,573
XVI	COSALA	1,645	3,838	174	357					6	219		6,239
XVII	ELOTA	4,361	8,557	358	161					10	292		13,826
XVIII	SAN IGNACIO	3,511	4,348	1,083	136	59				4	214	104	9,459
XXI	CONCORDIA	5,255	5,185	94	406	59				5	277		11,549
XXII	ROSARIO	8,953	5,273	5,324	140	31		51		4	562		20,463
XXIII	ESCUINAPA	7,934	9,124	1,472	429	142		73		7	351		19,756
MUNICIPAL AHOME		28,267	80,123	7,321	1,673	394		752		51	1,739		121,141
MUNICIPAL GUASAVE		33,947	47,076	18,080	750	375		291		34	2,038		102,797
MUNICIPAL CULIACÁN		114,297	124,996	6,468	2,527	1,611		1,492		191	3,651		256,924
MUNICIPAL MAZATLÁN		62,972		3,619	2,631					85	2,506	238	131,615
TOTALES		347,520	396,039	62,438	10,884	3,764	4,636	5,060	58,815	514	16,111	491	906,272
PORCENTAJE		38.35%	43.70%	6.89%	1.20%	0.42%	0.51%	0.56%	6.49%	0.06%	1.78%	0.05%	100.00%

Resultados contenidos en las actas de los cómputos distritales y municipales celebrados conforme al Art. 182, 185 y 189 de la Ley Electoral del Estado de Sinaloa el día martes 16 de noviembre de 2004 y anulación de la casilla 3381 Básica en el municipio de San Ignacio en la resolución 037/2004/INEC emitida por el Pleno del Tribunal Estatal Electoral el día 26 de Noviembre de 2004