



SECRETARIA DE MEIO AMBIENTE E SUSTENTABILIDADE - SEMAS
SECRETARIA ADJUNTA DE GESTÃO E REGULARIDADE AMBIENTAL - SAGRA

**RELATÓRIO DOS TERMOS DE COMPROMISSOS EXECUTADOS
NO ÂMBITO DO PRA**

META QUADRIMESTRAL 2022
GDGA 11º CICLO

BELÉM/PA
2022

Equipe Técnica:

Secretaria de Estado de Meio Ambiente e Sustentabilidade

Rodolpho Zahluth Bastos – Secretário Adjunto de Gestão e Regularidade Ambiental

Selma Solange Monteiro Santos

Luiz Edinelson Cardoso e Cardoso

Bruna Coelho da Conceição Pôjo

Maíra Moreira do Canto Lopes

SUMÁRIO

1 INTRODUÇÃO	3
2 METODOLOGIA	4
3 RESULTADOS	5
3.1 REGIÃO DE INTEGRAÇÃO BAIXO AMAZONAS	8
3.2 REGIÃO DE INTEGRAÇÃO RIO CAPIM	9
3.3 REGIÃO DE INTEGRAÇÃO TAPAJÓS	10
3.4 REGIÃO DE INTEGRAÇÃO XINGU	11
4 PAGAMENTOS OU INCENTIVOS POR SERVIÇOS AMBIENTAIS	12
4.1 LEI Nº 12.651, DE 25 DE MAIO DE 2012	12
4.2 DECRETO Nº 1.379, DE 3 SETEMBRO DE 2015	14
4.3 INSTRUÇÃO NORMATIVA Nº 01, DE 08 DE OUTUBRO DE 2020	15
5 CONSIDERAÇÕES FINAIS	15
REFERÊNCIAS	17
ANEXO I - TCA EXECUTADO 2018-2022	18

1 INTRODUÇÃO

Diante dos desafios globais para garantir o combate das mudanças do clima e monitoramento quanto ao uso e ocupação do solo, o Programa de Regularização Ambiental (PRA) se apresenta como instrumento de gestão ambiental, que compreende o conjunto de ações ou iniciativas a serem desenvolvidas por proprietários rurais com o objetivo de adequar e promover a regularização ambiental com vistas ao cumprimento do disposto no art. 59 da Lei Federal nº 12.651/2012.

No Pará, o Governo do Estado instituiu o Programa de Regularização Ambiental dos Imóveis Rurais, por meio de Decreto Estadual nº 1.379/2015, com o objetivo de promover a regularização ambiental das posses e propriedades rurais do Estado, em que tenha sido verificada a existência de passivos ambientais, relativos às áreas de preservação permanente (APPs), de reserva legal (RL) e de uso restrito (AUR), detectados na análise do Cadastro Ambiental Rural – CAR.

No âmbito do PRA, a Instrução Normativa SEMAS/PA nº 1/2020, estabelece procedimentos e critérios para adesão ao programa, de modo que esta adesão deve ser realizada pelo proprietário/possuidor do imóvel rural perante a SEMAS/PA, sendo exigido documentos pessoais e do imóvel, o Cadastro Ambiental Rural (CAR), o Projeto de Recomposição de Áreas Degradadas e Alteradas (PRADA), juntamente a assinatura ao Termo de Compromisso Ambiental (TCA).

O art. 12 do Decreto Estadual nº 1.379/2015, instituiu que o TCA será firmado no ato de adesão ao PRA e terá eficácia de título executivo extrajudicial. Esta assinatura do TCA, consiste no documento formal de adesão ao Programa de Regularização Ambiental, que estabelece os compromissos de manter, recuperar ou recompor a APP, RL e AUR do imóvel rural.

Neste sentido, a fim de acompanhar a situação atual do PRA junto a SEMAS/PA, **este relatório tem como objetivo quantificar as áreas a recompor de RL, de APP, as AUR e área total dos imóveis rurais que estão com os Termos de Compromisso Ambiental em execução, visando reconhecer a situação de adesão ao PRA a partir da assinatura dos TCA's dos imóveis rurais nas regiões de integração do Estado do Pará** para conservação dos recursos naturais consistindo em uma agenda desafiadora que traz enormes oportunidades para gestão ambiental do território.

2 METODOLOGIA

Para realização deste relatório, foram obtidas informações através do banco de dados da 'Entrada única' inseridas no 'Módulo Relatório', pertencentes no sistema da SEMAS/PA, este banco de dados contém todos os recibos eletrônicos dos imóveis rurais com Cadastros Ambientais Rurais - CAR aprovados e Termos de Compromissos - TCAs Executados no Pará. A planilha com os dados dos TCAs eletrônicos foram obtidas através do CATIS nº 2022033062, já a dos TCAs manuais foram obtidas através do PAE nº 264720/2022 juntamente a Gerência de Adequação Ambiental Rural (GEAR) da SEMAS/PA. Para análise dos dados obtidos até 31 de março de 2022, foi utilizado o Excel como ferramenta de filtro para extrair as informações necessárias por regiões de integração do Estado do Pará em cada recibo de CAR (Figura 1).

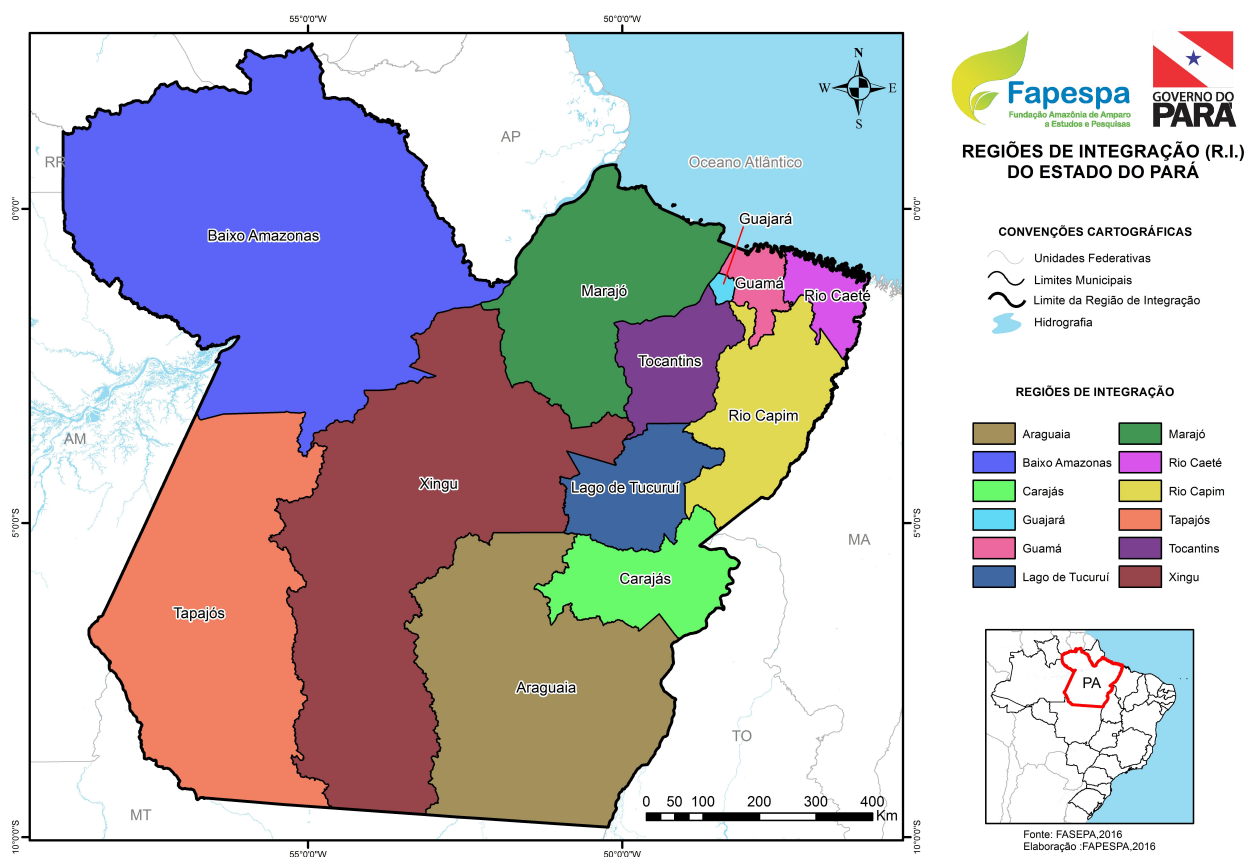


Figura 1. Regiões de Integração no Estado do Pará, Brasil.

Após a filtragem dos dados dos imóveis rurais, foi realizado o levantamento de imóveis com licenciamento a partir do CPF/CNPJ do proprietário do imóvel no SIMLAM/PA, e por fim foi possível elaborar gráficos a partir: dos TCAs executados, das áreas de RL a recompor, de APP a recompor dos imóveis rurais por Região de Integração e dos imóveis com licenciamento no âmbito do Programa de Regularização Ambiental - PRA.

3 RESULTADOS

A partir dos dados obtidos, identificou-se que 364 imóveis rurais possuem Termos de Compromisso Ambiental- TCAs em execução, correspondendo a uma área total de 744.111,2829 ha, nos quais 10.787,3665 ha estão em processo de recomposição, conforme metodologia e cronograma descritos nos projetos de recomposição de área degradadas e alteradas. Do total de áreas a recompor 8.086,7996 ha são de área de Reserva Legal (RL) a recompor, e 2.700,5669 ha são de Área de Preservação Permanente (APP) a recompor. Identificou-se ainda que dos 364 imóveis com TCAs assinados, 280 (77%) possuem processos de licenciamento ambiental formalizados na SEMAS (Tabela 1).

Tabela 1. Áreas dos imóveis rurais

Regiões de Integração	nº de Imóveis com Licenciamento	TCAs	Área total do imóvel (ha)	Áreas a recompor - RL (ha)	Áreas a recompor - APP (ha)
ARAGUAIA	24	40	264.847,6413	762,6630	1.172,3859
BAIXO AMAZONAS	37	42	23.843,0330	654,6882	87,8289
CARAJÁS	10	16	6.251,6351	29,2565	848,6218
GUAMÁ	4	4	1.583,4522	0,0000	0,0000
LAGO DE TUCURUÍ	7	12	50.671,6292	116,1482	3,7183
MARAJÓ	1	1	2.189,2915	0,0000	0,0000
RIO CAPIM	53	74	214.361,9940	5.770,3252	26,6348
TAPAJÓS	34	42	34.330,0227	3,4088	40,8227
TOCANTINS	13	18	55.591,0088	750,2934	500,8145
XINGU	97	115	90.441,5752	0,0163	19,7400
TOTAL	280	364	744.111,283	8.086,7996	2.700,5669

Em relação a estes 364 imóveis rurais que estão com TCA em execução, 280 requisitaram o licenciamento de suas atividades, sendo a região do Xingu correspondendo a 34,6% do total, com 97 dos 115 imóveis rurais (Figura 2).

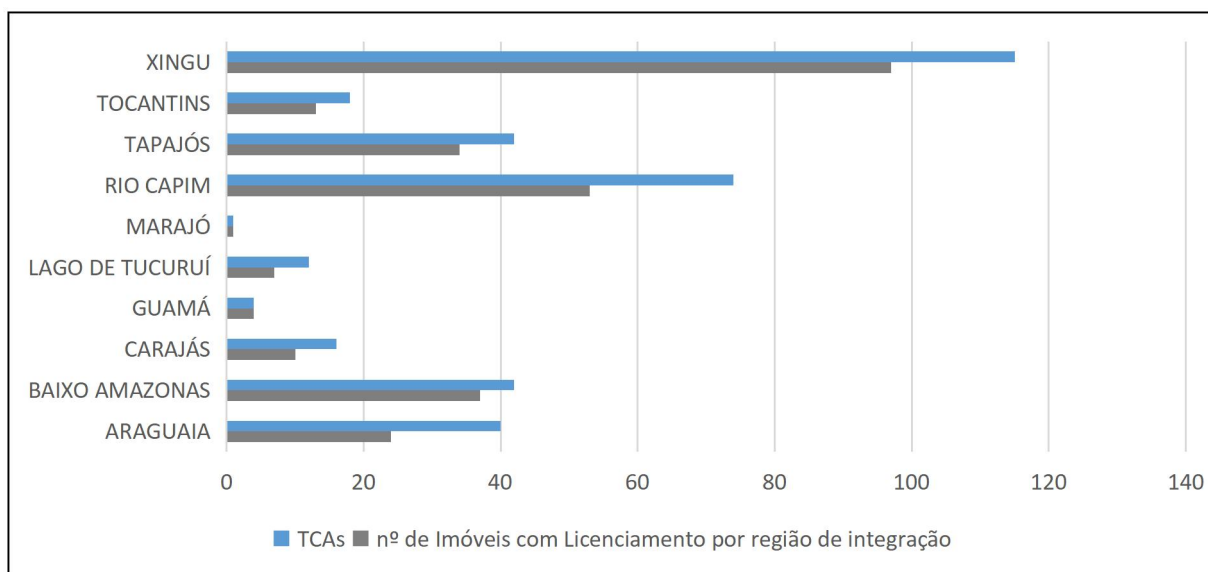


Figura 2. Número de imóveis rurais com TCAs em execução e com licenciamento.

A região do Xingu registrou, nos anos de 2018, 2019, 2021 e 2022, o maior número de imóveis com TCA em execução sendo 5, 26, 53 e 14 imóveis, respectivamente. Já em 2020, a região com maior número de imóveis com TCA em execução foi a de Rio Capim, com 21 imóveis. No decorrer dos anos houve um aumento de imóveis rurais com TCAs em execução, crescendo de 5 imóveis em 2018 para 168 em 2021, ressalta-se que no ano de 2022, até o mês de março, houve registro de 54 imóveis rurais (Figura 3).

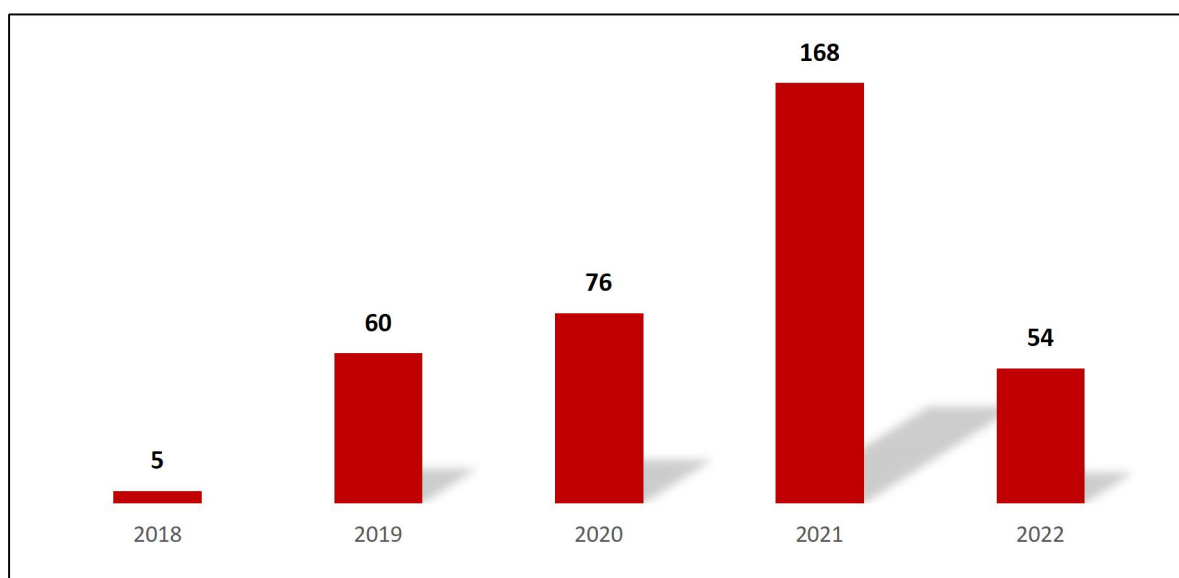


Figura 3. Imóveis rurais com TCAs em execução.

Neste âmbito, observou-se que as Regiões de Integração que possuem a maior quantidade de TCAs executados são: Xingu, Rio Capim, Baixo Amazonas e Tapajós, com 115, 74, 42 e 42 TCAs, respectivamente. As Regiões com menor quantidade de TCAs executados são: Lago do Tucuruí, Cuamá e Marajó, com 12, 4 e 1 TCAs (Figura 4 e 5).

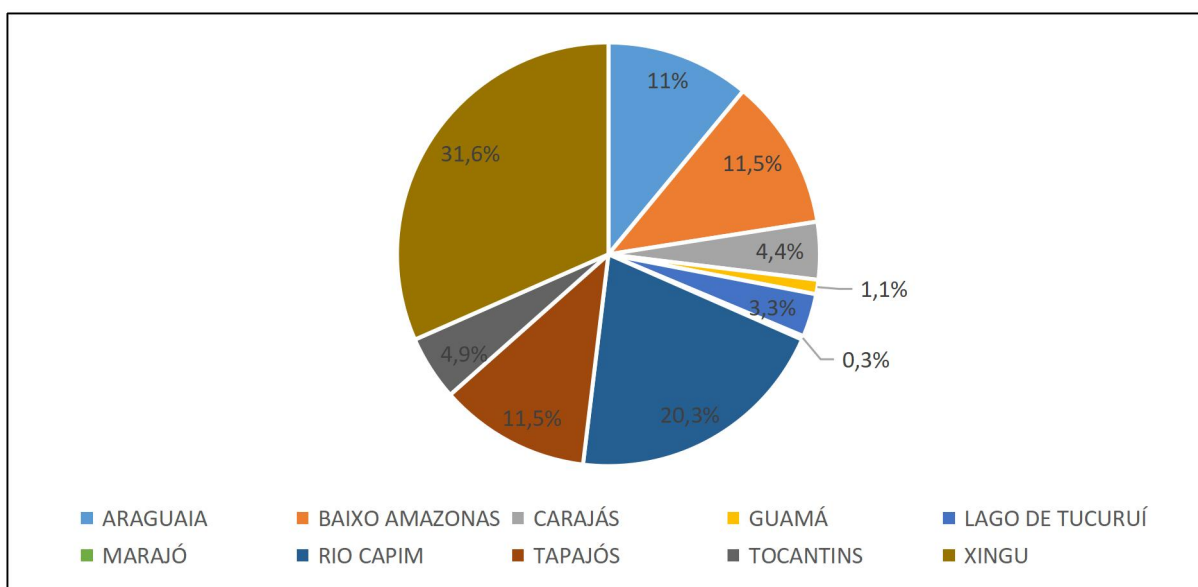


Figura 4. TCAs nas Regiões de Integração no Estado do Pará, Brasil.

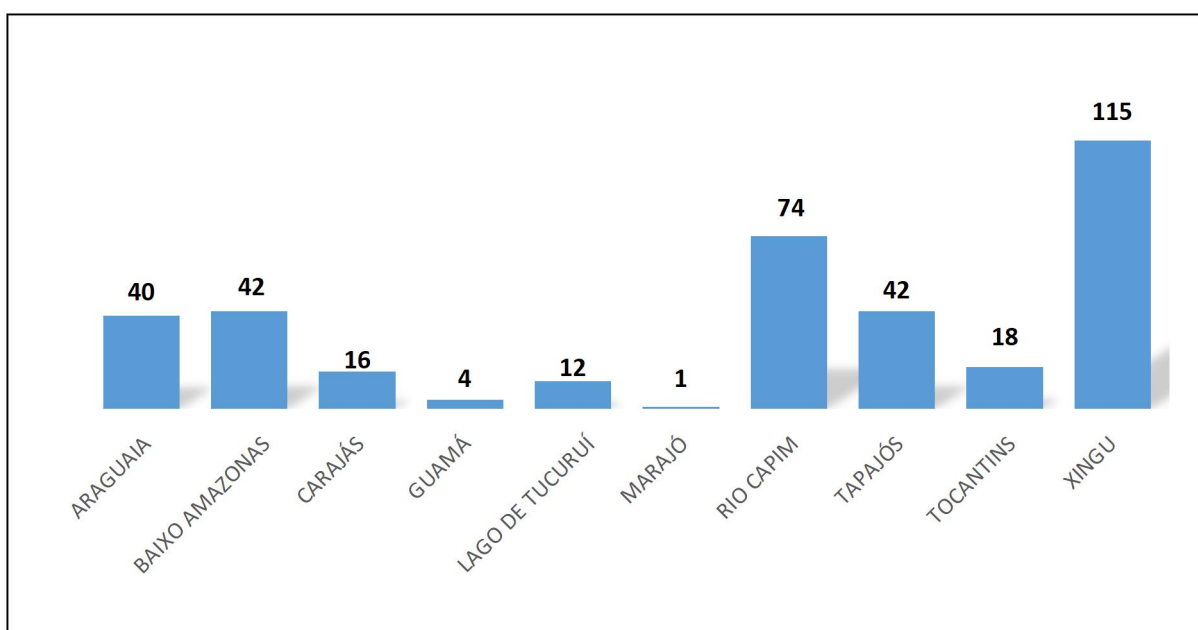


Figura 5. Imóveis rurais com TCAs em execução por Região de Integração.

3.1 REGIÃO DE INTEGRAÇÃO BAIXO AMAZONAS

Na região do Baixo Amazonas, existem 42 imóveis rurais com TCAs em execução, representando 11,5% do total de imóveis no Estado do Pará, sendo a terceira região de integração com maior número de imóveis com TCAs em execução juntamente a região do Tapajós, destes 37 tem licenciamento, com destaque para Mojuí dos Campos (Figura 6). O ano de 2021 demonstrou um aumento exponencial no número de imóveis com TCAs em execução, sendo um aumento de 22 imóveis comparado ao ano de 2020 (Figura 7).

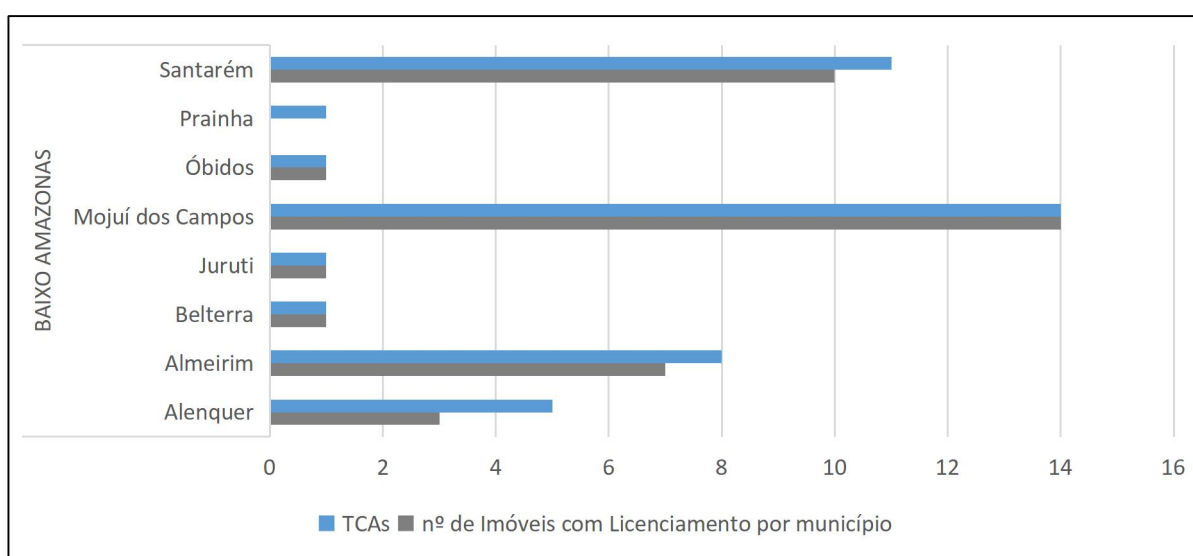


Figura 6. Número de imóveis rurais com TCAs em execução e com licenciamento do Baixo Amazonas.

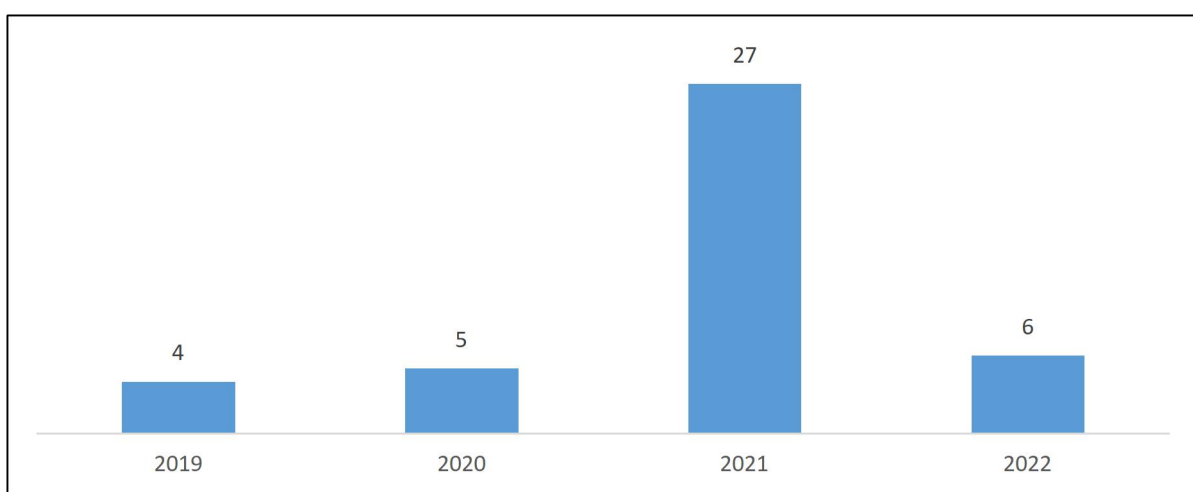


Figura 7. Imóveis rurais com TCAs em execução na Regiões de Integração do Araguaia.

3.2 REGIÃO DE INTEGRAÇÃO RIO CAPIM

Encontra-se na região do Rio Capim, 20,3% dos imóveis rurais com TCA em execução, correspondendo os 74 imóveis rurais, destes 53 com licenciamento, sendo que a maior quantidade de imóveis rurais encontra-se no município de Paragominas, com 23 imóveis (Figura 8). O ano de 2021 registrou um grande aumento no número de imóveis com TCAs executados, e no ano de 2022, até março/2022, já registra-se 12 imóveis (Figura 9).

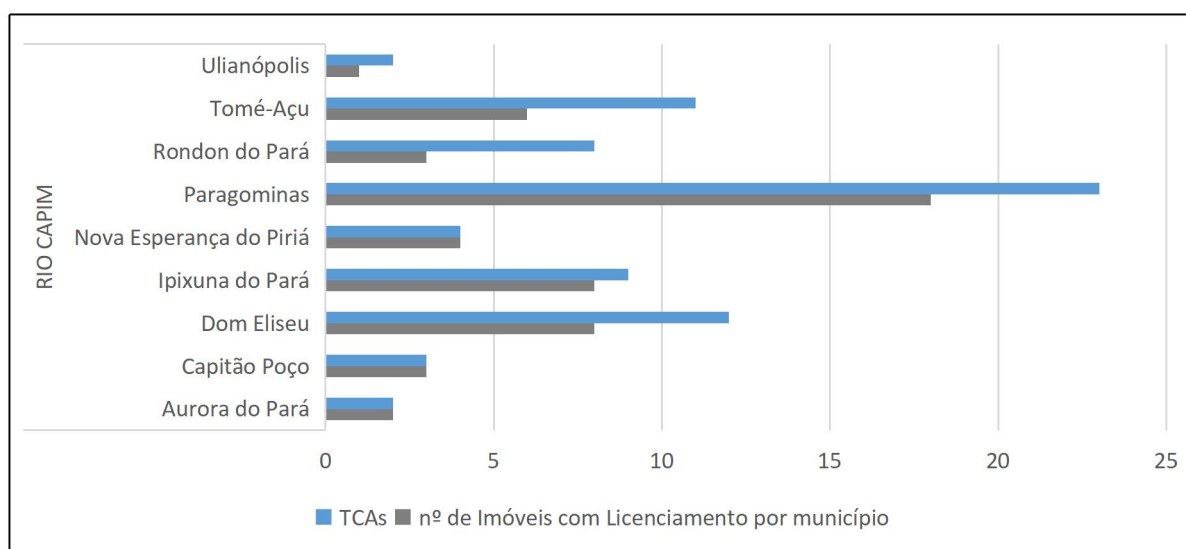


Figura 8. Número de imóveis rurais com TCAs em execução e com licenciamento do Rio Capim.

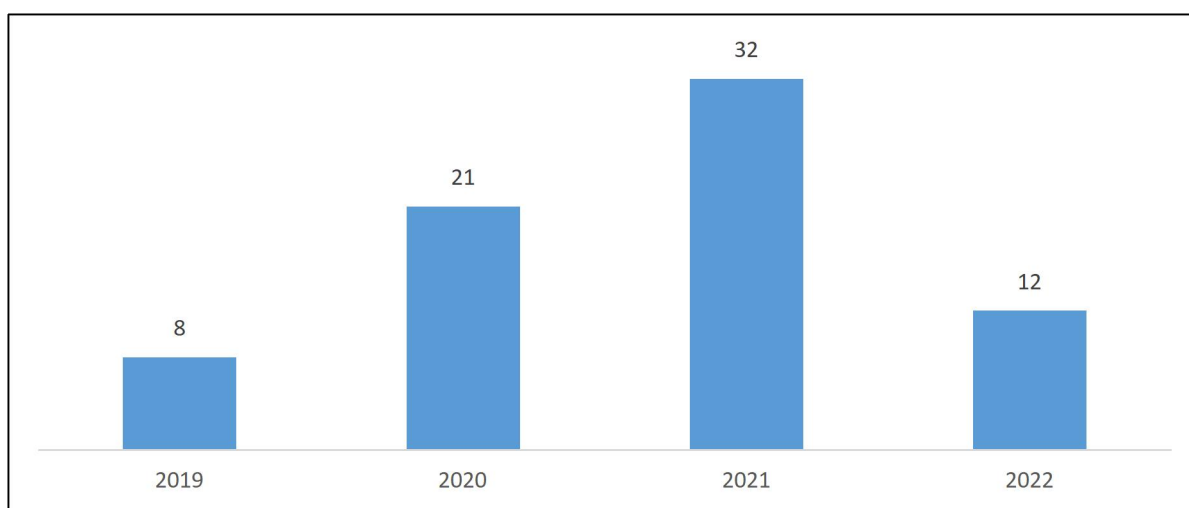


Figura 9. Imóveis rurais com TCAs em execução na Regiões de Integração do Rio Capim.

3.3 REGIÃO DE INTEGRAÇÃO TAPAJÓS

Na região do Tapajós, existem também 42 imóveis rurais com TCAs em execução, representando 11,5% sendo a terceira região de integração com maior número de imóveis com TCAs em execução juntamente a Região do Baixo Amazonas, destes 34 tem licenciamento, com destaque para Novo Progresso, com 25 TCAs executados sendo mais da metade do total na região (Figura 10). O ano de 2020 e 2021 registraram a mesma quantidade de TCAs executados no ano (Figura 11).

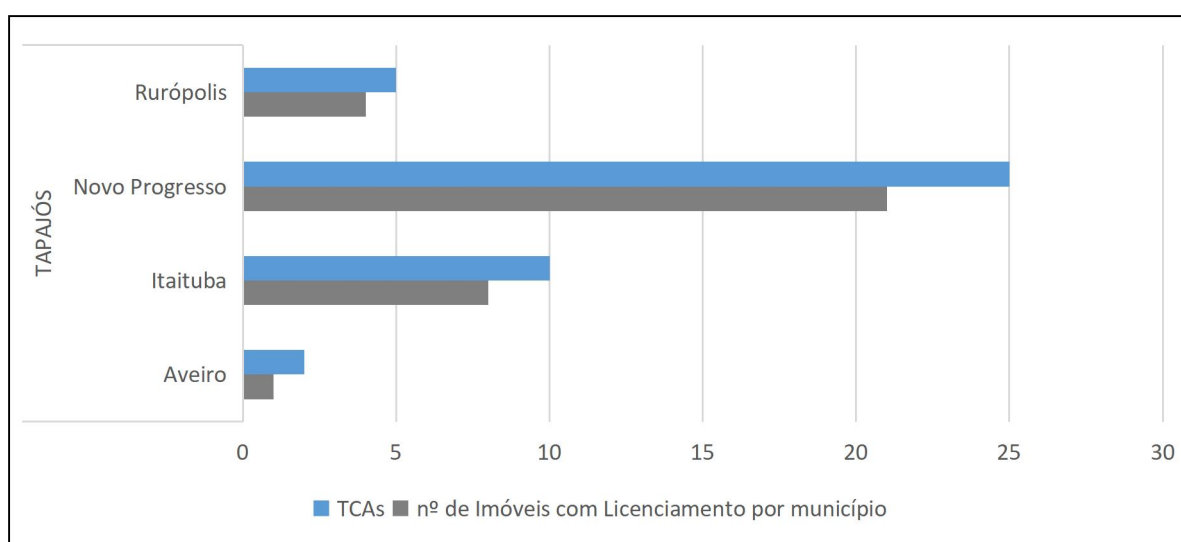


Figura 10. Número de imóveis rurais com TCAs em execução e com licenciamento do Tapajós.

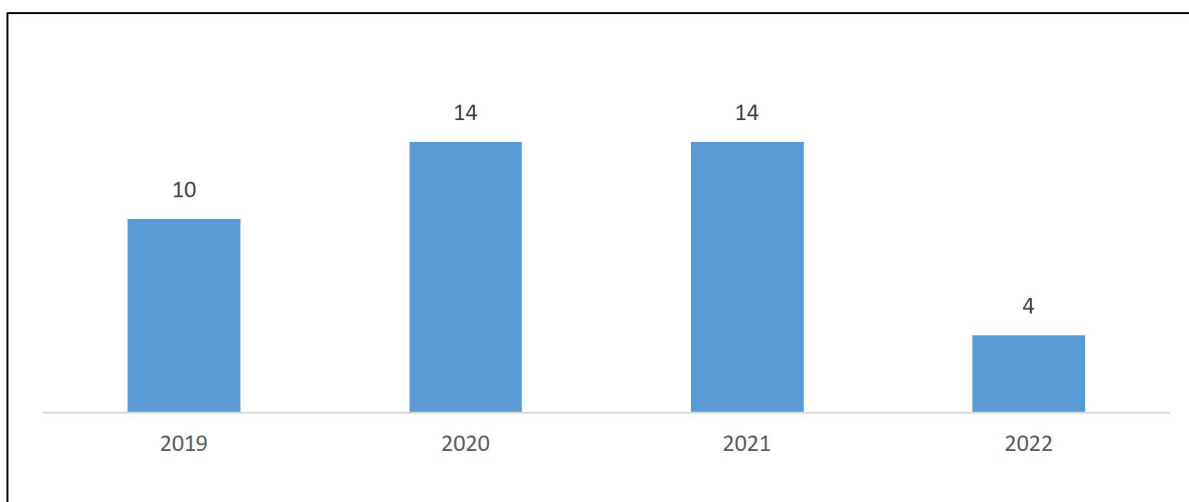


Figura 11. Imóveis rurais com TCAs em execução na Regiões de Integração do Tapajós.

3.4 REGIÃO DE INTEGRAÇÃO XINGU

A região do Xingu apresenta o maior número de imóveis com TCAs executados, registrando 31,6% do total dos imóveis sendo 115 imóveis rurais os quais 96 com licenciamento, com o município de Uruará registrando o maior número de imóveis - 29 imóveis (Figura 12). No decorrer dos anos, a região também apresentou o maior aumento de imóveis com TCA executados no ano de 2021 (Figura 13).

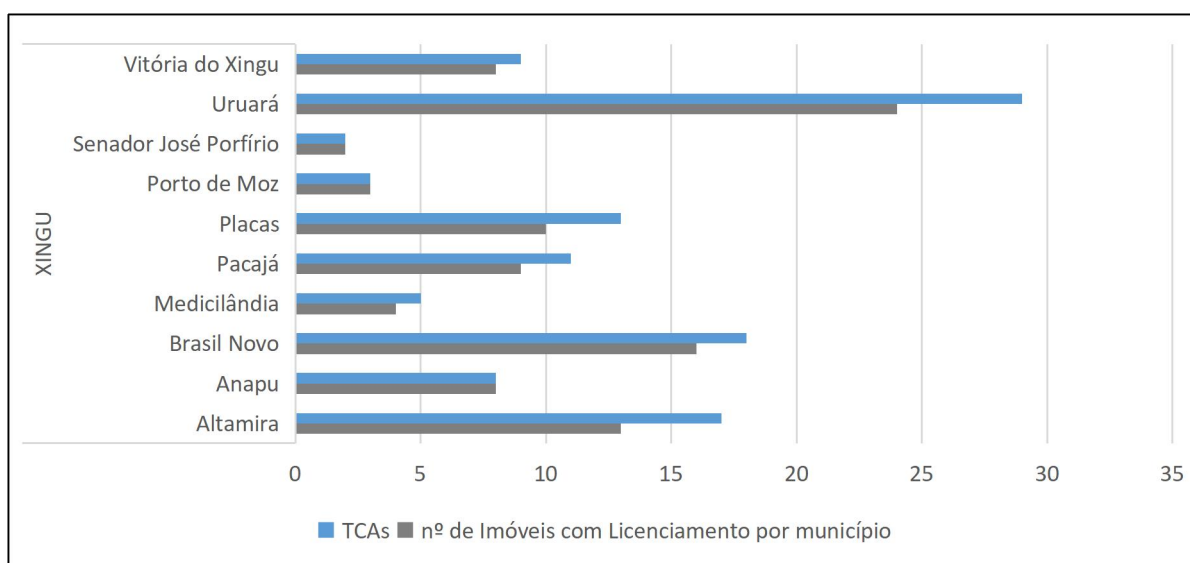


Figura 12. Número de imóveis rurais com TCAs em execução e com licenciamento do Xingu.

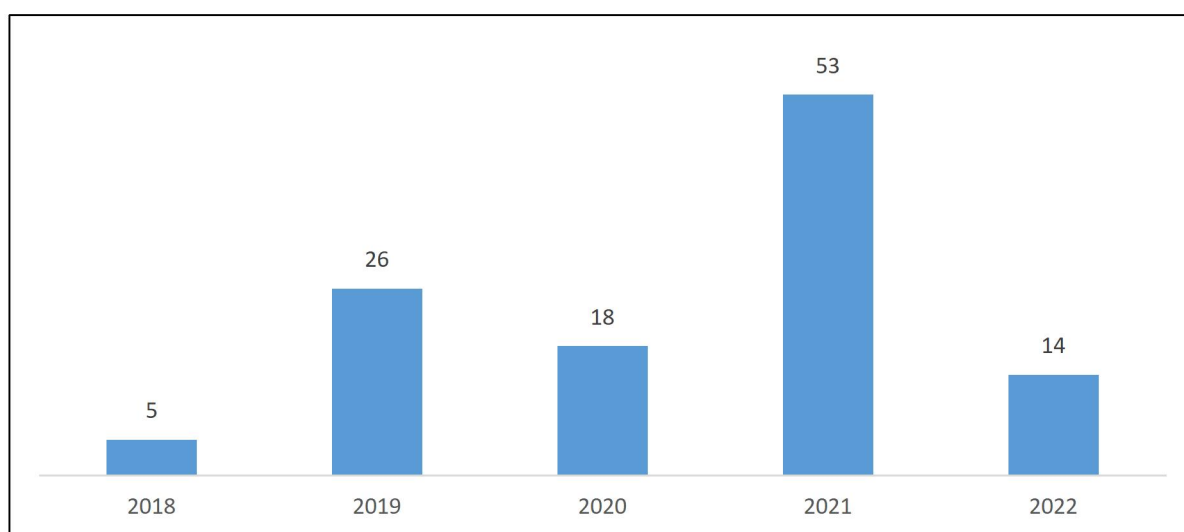


Figura 13. Imóveis rurais com TCAs em execução na Regiões de Integração do Xingu.

4 PAGAMENTOS OU INCENTIVOS POR SERVIÇOS AMBIENTAIS

O Programa de Regularização da SEMAS/PA é ferramenta de adequação de passivos ambientais dos imóveis rurais no Pará, ao aderir ao PRA os proprietários ou possuidores de imóveis rurais deverão indicar no CAR seus passivos relativos à manutenção obrigatória de APP, AUR ou áreas de RL e então assinar o TCA se comprometendo a cumprir os termos de recomposição ou recuperação destas áreas definidas no PRADA. Neste sentido, o PRA se define como instrumento de enfrentamento das irregularidades de imóveis rurais viabilizando segurança jurídica e ambiental aos produtores rurais, podendo garantir também, a partir da assinatura do TCA, incentivos à regularidade de seus imóveis e atividades em que os proprietários ou possuidores de imóveis rurais poderão até receber pagamentos pelos serviços ambientais prestados.

4.1 LEI Nº 12.651, DE 25 DE MAIO DE 2012

➤ Art. 32. São isentos de PMFS:

I - a supressão de florestas e formações sucessoras para uso alternativo do solo;

II - o manejo e a exploração de florestas plantadas localizadas fora das Áreas de Preservação Permanente e de Reserva Legal;

III - a exploração florestal não comercial realizada nas propriedades rurais a que se refere o inciso V do art. 3º ou por populações tradicionais.

➤ Art. 41 - § 4º As atividades de manutenção das Áreas de Preservação Permanente, de Reserva Legal e de uso restrito são elegíveis para quaisquer pagamentos ou incentivos por serviços ambientais, configurando adicionalidade para fins de mercados nacionais e internacionais de reduções de emissões certificadas de gases de efeito estufa.

➤ Art. 41 - § 7º O pagamento ou incentivo a serviços ambientais a que se refere o inciso I deste artigo serão prioritariamente destinados aos agricultores familiares como definidos no inciso V do art. 3º (pequena propriedade ou posse rural) desta Lei.

➤ Art. 52. A intervenção e a supressão de vegetação em Áreas de Preservação Permanente e de Reserva Legal para as atividades eventuais ou de baixo impacto ambiental, previstas no inciso X do art. 3º, excetuadas as alíneas b e g, quando desenvolvidas nos imóveis a

que se refere o inciso V do art. 3º, dependerão de simples declaração ao órgão ambiental competente, desde que esteja o imóvel devidamente inscrito no CAR.

- Art. 56. O licenciamento ambiental de PMFS comercial nos imóveis a que se refere o inciso V do art. 3º se beneficiará de procedimento simplificado de licenciamento ambiental.
- Art. 58. Assegurado o controle e a fiscalização dos órgãos ambientais competentes dos respectivos planos ou projetos, assim como as obrigações do detentor do imóvel, o poder público poderá instituir programa de apoio técnico e incentivos financeiros, podendo incluir medidas indutoras e linhas de financiamento para atender, prioritariamente, os imóveis a que se refere o inciso V do caput do art. 3º.
- Art. 59 - § 4º No período entre a publicação desta Lei e a implantação do PRA em cada Estado e no Distrito Federal, bem como após a adesão do interessado ao PRA e enquanto estiver sendo cumprido o termo de compromisso, o proprietário ou possuidor não poderá ser autuado por infrações cometidas antes de 22 de julho de 2008, relativas à supressão irregular de vegetação em Áreas de Preservação Permanente, de Reserva Legal e de uso restrito.
- Art. 59 - § 5º A partir da assinatura do termo de compromisso, serão suspensas as sanções decorrentes das infrações mencionadas no § 4º deste artigo e, cumpridas as obrigações estabelecidas no PRA ou no termo de compromisso para a regularização ambiental das exigências desta Lei, nos prazos e condições neles estabelecidos, as multas referidas neste artigo serão consideradas como convertidas em serviços de preservação, melhoria e recuperação da qualidade do meio ambiente, regularizando o uso de áreas rurais consolidadas conforme definido no PRA.
- Art. 60. A assinatura de termo de compromisso para regularização de imóvel ou posse rural perante o órgão ambiental competente, mencionado no art. 59, suspenderá a punibilidade dos crimes previstos nos arts. 38, 39 e 48 da Lei nº 9.605, de 12 de fevereiro de 1998, enquanto o termo estiver sendo cumprido.
- Art. 78-A. Após 31 de dezembro de 2017, as instituições financeiras só concederão crédito agrícola, em qualquer de suas modalidades, para proprietários de imóveis rurais que estejam inscritos no CAR.

4.2 DECRETO Nº 1.379, DE 3 SETEMBRO DE 2015

- Art. 5. Os imóveis rurais com área de até 4 (quatro) módulos fiscais, cuja utilização se enquadre no conceito de agricultura familiar estabelecido na Lei Federal nº 12.651, de 2012, serão apoiados na elaboração do CAR e, quando for o caso, nos procedimentos de adesão e cumprimento do PRA, pelo Governo do Estado do Pará
- Art. 7. É requisito para adesão ao PRA a inscrição prévia do imóvel rural no CAR, conforme regulamentação própria, com a identificação dos remanescentes de vegetação e passivos ambientais nas APP, áreas de RL ou de uso restrito, cuja regularização se fará no âmbito do PRA.
- Art. 8. Identificada a existência de passivos ambientais, anteriores a 22 de julho de 2008, poderá o proprietário ou possuidor do imóvel rural requerer a adesão ao PRA, conforme o art. 4º desta norma, mediante a declaração das ações que adotará para regularização dessas áreas, de acordo com as normas técnicas definidas pelo órgão ambiental competente, bem como as disposições previstas neste Decreto.
- Art. 9. Na hipótese do proprietário ou possuidor do imóvel rural não declarar voluntariamente a existência de todos os passivos ambientais no CAR, será o mesmo notificado pelo órgão ambiental competente quando de sua análise para que proceda a retificação das informações podendo aderir ao PRA, sem prejuízo das penalidades cabíveis pela omissão das mesmas.
- Art. 22. Protocolado em meio físico ou digital o pedido de adesão ao PRA/PA, instruído conforme previsto nesta norma e enquanto estiver sendo cumprido o termo de compromisso ambiental, o proprietário ou possuidor não poderá ser autuado por infrações cometidas antes de 22 de julho de 2008, relativas à supressão irregular de vegetação em APP, áreas de RL e de uso restrito.
- Art. 24. A assinatura de termo de compromisso para regularização de imóvel ou posse rural perante o órgão ambiental competente suspenderá a punibilidade dos crimes previstos nos arts. 38, 39 e 48 da Lei nº 9.605, de 12 de fevereiro de 1998, enquanto o termo estiver sendo cumprido.
- Art. 68. A recomposição das áreas de preservação permanente sofrerão procedimento especial simplificado para os imóveis rurais com área de até 4 (quatro) módulos fiscais, cuja utilização se enquadre no conceito de agricultura familiar, definida no inciso X do

art. 3º da Lei Federal nº 12.651, de 2012 e conforme disposto no art. 3º da Lei Federal nº 11.326, de 24 de julho de 2006.

4.3 INSTRUÇÃO NORMATIVA Nº 01, DE 08 DE OUTUBRO DE 2020

- Art. 24. Os proprietários e possuidores de imóveis rurais com área até 4 (quatro) módulos fiscais, cuja utilização se enquadre no conceito de pequena propriedade ou posse rural familiar estabelecido na Lei Federal nº 12.651, de 2012, poderão obter apoio técnico do Poder Público Estadual para a recomposição da vegetação conforme disposto no parágrafo único do art. 54 da Lei nº 12.651, 2012, bem como todos os procedimentos aplicáveis ao PRA, incluindo a não obrigatoriedade de apresentação de ART.

Parágrafo único. Aplica-se o tratamento disposto no caput deste artigo, aos proprietários e possuidores de imóveis rurais com área até 4 (quatro) módulos fiscais que desenvolvam atividades agrossilvipastoris, bem como aos povos e comunidades tradicionais que façam uso coletivo do seu território.

- Art. 25. Os proprietários e possuidores rurais interessados na adesão ao PRA, e que estejam inscritos em programas e/ou políticas públicas do governo estadual, relacionadas às ações de preservação, conservação e regularização ambiental, bem como ao fomento às atividades sustentáveis, terão prioridade no processo de regularização ambiental, no âmbito do PRA.

5 CONSIDERAÇÕES FINAIS

O presente Relatório objetivou apresentar uma síntese dos resultados do Programa de Regularização Ambiental (PRA) efetivados com a assinatura do Termo de Compromisso Ambiental (TCA) por parte do proprietário ou possuidor do imóvel rural se comprometendo com o Projeto de Recomposição de Áreas Degradadas e Alteradas (PRADA), visando regularizar seu passivos ambiental nas Áreas de Reserva Legal, Áreas de Preservação Permanente e Áreas de Uso Restrito identificadas por meio da Cadastro Ambiental Rural (CAR), neste âmbito, da área total dos imóveis rurais com TCAs firmados, 1,4% corresponde a área de passivo ambiental.

O fortalecimento da gestão ambiental no Pará com o Programa Regulariza Pará a partir da análise da inscrição dos imóveis rurais no CAR, na situação cadastral "analisado, aguardando regularização ambiental (Lei nº 12.651/2012)" do Sistema de Cadastro Ambiental Rural do Pará - SICAR/PA, foram fatores que contribuíram o crescimento do número de TCAs firmados no âmbito do PRA, entre os anos de 2018 a 2021.

O aumento no número de utilizações do instrumento no decorrer dos anos, que saltou do total de 5 no ano de 2018 para 168 no ano de 2021, fazendo o recorte para os meses de janeiro a março de 2018 a 2022, registrou-se de 0 em 2018 a 54 em 2022, para os primeiros meses do ano. Atualmente, 77% dos imóveis rurais com TCA executado são imóveis que passaram pelo licenciamento, do total de TCA executados, 21 são atribuídos aos Núcleos Regionais de Regularidade Ambiental (NUREs).

Ressalta-se que a municipalização da análise e validação do CAR, descentralizou esta política através de capacitação dos municípios para habilitá-lo a exercer esta função. O estímulo a adesão ao PRA seguindo o fluxo do processo de regularização é efetivada a partir do pagamento e incentivo pelos serviços ambientais realizados, como: oportunidade de suspensão de multas ambientais através do compromisso de regularizar as áreas desmatadas, promover o acesso a crédito rural e demais programas oficiais de incentivo à produção, comprovação de que está cumprindo com a regularização ambiental, e segurança jurídica para a atividade produtiva.

REFERÊNCIAS

BRASIL. Lei nº 12.651, de 25 de maio de 2012. **Dispõe sobre a proteção da vegetação nativa; altera as Leis nºs 6.938, de 31 de agosto de 1981, 9.393, de 19 de dezembro de 1996, e 11.428, de 22 de dezembro de 2006; revoga as Leis nºs 4.771, de 15 de setembro de 1965, e 7.754, de 14 de abril de 1989, e a Medida Provisória nº 2.166-67, de 24 de agosto de 2001; e dá outras providências.** DOU de 28/05/2012. Disponível em: <http://www.planalto.gov.br/ccivil_03/_ato2011-2014/2012/lei/112651.htm> Acesso em 04/04/2022.

SEMAS. Secretaria de Estado de Meio Ambiente e Sustentabilidade. Decreto nº 1.379, de 3 setembro de 2015. **Cria o Programa de Regularização Ambiental dos Imóveis Rurais do Estado do Pará – PRA/PA e dá outras providências.** DOE de 20/03/2015. Disponível em: <<https://www.semas.pa.gov.br/legislacao/normas/view/6673>> Acesso em 04/04/2022.

SEMAS. Secretaria de Estado de Meio Ambiente e Sustentabilidade. Instrução normativa nº 01, de 08 de outubro de 2020. **Estabelece os procedimentos e critérios para adesão ao Programa de Regularização Ambiental do Pará – PRA no âmbito da Secretaria de Estado de Meio Ambiente e Sustentabilidade - SEMAS e dá outras providências.** DOE 09/10/2020. Disponível em: <<https://www.semas.pa.gov.br/legislacao/publico/view/12702>> Acesso em 04/04/2022.

ANEXO I - TCA EXECUTADO 2018-2022

Tabela 2. Anexo I - TCA Executado 2018-2022

Número do recibo do CAR	Regiões de Integração	Município	TCAs	Área total do imóvel (ha)	Áreas a recompor - RL (ha)	Áreas a recompor - APP (ha)
PA-1502707-A20C12BC35474120B59ABAB0C8DC63E6	ARAGUAIA	Conceição do Araguaia	1	2.589,8499	0	76,8303
PA-1502764-15012AFEB9A74E02A43F578E33691332		Cumaru do Norte	9	5.387,7128	0	363,142
PA-1502764-6316EBD29FC048E09F81F2200BF04F99				2.061,8963	158,311	98,3909
PA-1502764-A501CE60588448A4B90F118561FCDE98				5.593,5331	21,6179	0
PA-1502764-B4331FAB3EC04016A98BCDA6DD7AFA5E				21.987,0997	0	284,728
PA-1502764-C5085BB520E84BF3BD7CCA42752319A				3.058,0358	0,46914	4,68548
PA-1502764-E0B3E87D0DE5449BB924123BC66017CE				4.007,2445	0	89,7115
PA-1502764-FD09019815B742699303BFE07F4A28D3				9.151,5012	0	79,9155
PA-1502764-3DD6E4EF13384F989EAF04D1B81E4A23				8.866	208,8268	322,2361
PA-1502764- 350D2C698AC84E00AE51689C2309F267				48515,4200	39,9961	0,0000
PA-1505551-944181A4028F4F35B3898766F1B4DA0F		Pau D'Arco	1	2.674,6327	19,2292	93,6803
PA-1506138-36E365D6285748488FEC2D696ED3DCCE		Redenção	2	5.185,6762	2,49047	12,8772
PA-1506138-D38C0F285DFD4E13AFDC4E2BDD5524E5				1.895,9231	65,0744	23,8687
PA-1506583-F43FCB0AEB4F4E88A459CDC9ECCC17D8		Santa Maria das Barreiras	1	40.228,4233	0,00921	104,838
PA-1506708-4331931BB11149D9A272B841B0A18F12		Santana do Araguaia	8	3.280,01	0	815,7664
PA-1506708-15AEBE1DD9544193B443BF030BAC5698				3.969,0813	0	0
PA-1506708-2F63A0924AE84BF096FEB1E9C6CBC45				1.058,5262	6,50521	10,0872
PA-1506708-5A0B094E46F84E6493DB958A5E5B1530				4.978,4084	12,7443	239,578
PA-1506708-81B094AAF93B4B3495D4EB2908C34994				1.756,8237	0	61,669
PA-1506708-9697FF12A9EF4814972ACAD99F4E431B				35.063,6695	0	127,797
PA-1506708-A342B25A7D2D461C9B025DCD147C4234				7.620,0502	0,00118	26,598
PA-1506708-CC40F7E05F9C4E639C3E983A95FD8716				1.057,8267	5,53835	18,0526
PA-1507300-1363B3F707BA4C7683123E62234DB7D4		São Félix do Xingu	15	638,9635	0	17,7971
PA-1507300-46C44F3E73CF48068607DEB82E8CC01A				13.533,9083	1,25611	480,21
PA-1507300-4AD6A673864D4437952CE1BF22830EF7				1.161,8813	25,501	82,0887
PA-1507300-4FCD20734E83461D810C94DC5D0797BB				2.098,7872	0	6,96351
PA-1507300-522B21134394407F84A6141231827248				1.517,4902	299,214	128,042
PA-1507300-52EBA0B441664151AAFF2357AC1E96E4				1.076,6535	0	0
PA-1507300-61894324C6064C609E2B82934B8760E3				780,4390	0,1038	28,798

Número do recibo do CAR	Regiões de Integração	Município	TCAs	Área total do imóvel (ha)	Áreas a recompor - RL (ha)	Áreas a recompor - APP (ha)
PA-1507300-7B582CF66DBC41B095F81A0D38B9B528	ARAGUAIA	São Félix do Xingu	15	266,323	34,2124	0,8956
PA-1507300-9A53CE2FD7804A589C553FFC9AAAAAB9				1.402,5787	0	17,5794
PA-1507300-9BCB6391AEF34C2F89D4DC49A787F444				482,6458	30,4218	5,4053
PA-1507300-9D12B78C786F4B199945B7634A3F89C5				99,3748	3,21916	0
PA-1507300-A6B2C6DCCA97441091C1C7EB89BA2B55				909,1148	0	5,02829
PA-1507300-AFF22B8DD6114738A35AFF0BD1885EFE				1.957,5015	0,15532	4,73372
PA-1507300-ED5F367B68434A1A9B47A34D806279E4				2.482,1037	179,804	137,875
PA-1507300-65BF85C8483E41308F902CC88102D5AB				784,9588	369,0702	34,3834
PA-1507755-D5BA9BB737A8421DAC95D4F0394D5A5F		Sapucaia	1	6.064,5010	166,643	316,933
PA-1508407-90AE6669892C4B63A016D2EEC7822F59		Xinguara	2	718,3366	110,5575	0
PA-1508407-EC82C60143B04C74A8EA0173AF20D254				8.884,7377	0	45,2507
PA-1500404-4486A9E725CF4B0CB55FDF198E95D2BB	BAIXO AMAZONAS	Alenquer	5	1.813,9219	0	14,8841
PA-1500404-6C9C7E50E4C1420ABEB77E60518AB987				1.260,9571	0	6,32669
PA-1500404-E704810758E54596942F3E850767461C				120,8052	0	0,66461
PA-1500404838E.02D9.52BB.4B9C.9032.1BCE.4C44.D52F				7615,9182	326,5922	16,7383
PA-1500404838E.02D9.52BB.4B9C.9032.1BCE.4C44.D53F				7615,9182	326,5922	16,7383
PA-1500503-5F72CF898FDF4F679AEDEFB649079FD		Almeirim	8	88,2659	0	0
PA-1500503-93BC8965DD2E412DB1465BABACCD7285				88,6098	1,35251	0,47597
PA-1500503-9D9D42A7F90C4EBC85D8AF6FA75F4E66				88,2656	1,50863	0
PA-1500503-A4255907F664474DA0A4891311841B03				88,2656	0	1,40954
PA-1500503-C29F44DA52E14E8F8C9AC5D878BB33EF				44,3472	0	0
PA-1500503-D3865A60D6E94789B60A34D5B2BDFA1E				76,8211	0	0
PA-1500503-F52AE9A4EA94465DAB00409DBD075CB6				97,9376	0	0,60232
PA-1500503-FC829D58F1D0486A85181002472B6B67				88,6202	0	0
PA-1501451-6928110F9B8443B48F136EF2EE93E095		Belterra	1	102,9736	0	0,03338
PA-1503903-1E9ECAD0A7064FF7A96C3D08DED5DA7B		Juruti	1	1.140,9355	0	0
PA-1506807-9B9B.5EDC.D5D7.4104.B74A.A861.BDC2.1940		Mojú dos Campos	14	96,4886	0	8,6329
PA-1506807-9B9B.5EDC.D5D7.4104.B74A.A861.BDC2.1941				91,9986	0	2,6672
PA-1506807-9B9B.5EDC.D5D7.4104.B74A.A861.BDC2.1942				85,8290	0,869	15,7564
PA-1506807-9B9B.5EDC.D5D7.4104.B74A.A861.BDC2.1943				71,1594	0	0,5608
PA-1506807-9B9B.5EDC.D5D7.4104.B74A.A861.BDC2.1944				84,8537	0	6,3075

Número do recibo do CAR	Regiões de Integração	Município	TCAs	Área total do imóvel (ha)	Áreas a recompor - RL (ha)	Áreas a recompor - APP (ha)
PA-1506807-9B9B.5EDC.D5D7.4104.B74A.A861.BDC2.1945	BAIXO AMAZONAS	Mojuí dos Campos	14	67,2217	0	3,8785
PA-1506807-9B9B.5EDC.D5D7.4104.B74A.A861.BDC2.1946				93,9380	0	1,8017
PA-1506807-9B9B.5EDC.D5D7.4104.B74A.A861.BDC2.1947				83,1709	0	1,1814
PA-1506807-9B9B.5EDC.D5D7.4104.B74A.A861.BDC2.1948				95,4269	0	3,0858
PA-1506807-9B9B.5EDC.D5D7.4104.B74A.A861.BDC2.1949				90,7110	0	1,5700
PA-1506807-9B9B.5EDC.D5D7.4104.B74A.A861.BDC2.1950				75,0572	0	1,0741
PA-1506807-9B9B.5EDC.D5D7.4104.B74A.A861.BDC2.1951				79,2768	0	1,5553
PA-1506807-9B9B.5EDC.D5D7.4104.B74A.A861.BDC2.1952				74,8444	0,6348	6,2807
PA-1506807-AA52D407DC944C4B838609841E164D83				72,0092	0	0,3488
PA-1505106-6B12914040524F11A6671A21B560680E		Óbidos	1	1.284,5615	0	0
PA-1506005-C2C5F9023E964F08AFDC25688F137CD7		Prainha	1	119,5683	0,00017	0
PA-1506807-0945C5FBA1C64E14BC0B22E1B917524C		Santarém	11	88,9389	2,94576	0
PA-1506807-37FC599CC0F64BFA9FA64AB8A6F7563D				78,3486	0	0,24891
PA-1506807-534DB8BBA54746E38ED7FF06916695D4				97,4753	0	0
PA-1506807-643A713876304BCD8ED63BAD58805438				90,9846	6,70417	0,78133
PA-1506807-7F6FF05ADC584B26ABD55D4B55A127E3				74,7127	8,61144	0
PA-1506807-8F02C825938849C287EB7ECD173B20ED				81,2547	0	1,06478
PA-1506807-933F9836B84F4DB886183FDC34DE7E8D				99,6736	0	0,2298
PA-1506807-B1BFAFDF45014EA99BB1B4394F74FD52				75,8870	0	0,93381
PA-1506807-CF6CFC360B1F4E55AEEC17CE34E1EBBC				90,5705	0	0,64399
PA-1506807-EB749E109D1B4AB6B2C7D27A6E247D63				90,8251	0	0,29028
PA-1506807-F05864D97AA04767ADFFC8AE8FC27F3B				75,6841	0	0
PA-1501758-274108A67E304DACBEADEE5161AA6089		Brejo Grande do Araguaia	4	201,1259	2,96614	4,3204
PA-1501758-9F6BAAAD40F447F480102876E47F52C8				204,9845	0	14,5179
PA-1501758-D8E73109ADB44EB690DAD8EE7002A4C5				100,0655	10,4847	0,48855
PA-1501758-FA47F0456F14473BB743254316C624D9				97,9389	2,45911	1,85831
PA-1502772-FD5426EC1C7142068488D60578F6E464		Curionópolis	1	1.890,06	29,2565	848,6218
PA-1502954-B6262DFF3F18451DB9CA52881B3D1FE3		Eldorado dos Carajás	1	45,1204	1,64395	0,84048
PA-1504208-588D6F044A134772A8D4C9B5972A1459		Marabá	6	98,6327	2,14144	3,12542
PA-1504208-74E253B1479242DEA4D0126D8E65CBB9				103,4618	0	2,47595
PA-1504208-B1271F06D5144CD2BB04A8AF8A88F9DC				614,9628	23,3498	25,5883

Número do recibo do CAR	Regiões de Integração	Município	TCAs	Área total do imóvel (ha)	Áreas a recompor - RL (ha)	Áreas a recompor - APP (ha)
PA-1504208-F5D54F3B29084844A16B8B9B0063E9D9	CARAJÁS	Marabá	6	672,4445	32,6312	33,0929
PA-1504208-F85BAF1C14964FBEB972FA2DD66BFA75				547,5028	0	4,6748
PA-1504208-FE9C9C3F73524150997CE1CBE8B5B6EA				615,7986	0	32,2675
PA-1505536-2D3A1CA4CCFA4862AC9F7E9C0F7D4E29		Parauapebas	1	85,2552	0	1,19427
PA-1507151-010B866863C242159413FCC08BD93C77		São Domingos do Araguaia	2	321,0848	49,9061	23,1455
PA-1507151-1A7AA12C7EE147D0904AC2B7306D9C0F				396,6828	45,867	8,9335
PA-1507458-2D533AE7AE6249299F215B43E9811DC6		São Geraldo do Araguaia	1	256,5149	1,11812	13,4707
PA-1507003-0D54F9F5238847C2872C29A730CEBB23	GUAMÁ	Santo Antônio do Tauá	1	240,2751	68,3128	0,13413
PA-1507201-6D7D4A90958F43A68366FB4273C458DB		São Domingos do Capim	1	122,0025	1,65688	3,56451
PA-1507607-0A0796D12E7F44AA99645C8F342A4893		São Miguel do Guamá	1	57,4509	0	0,02468
PA-1507409-6DC71C4DE0664C7F9826E1F06283A144		São Francisco do Pará	1	1.163,7237	0	8,57211
PA-1501782-9F0242B8128C4FF0A3BE3CEAA50CD982		Breu Branco	1	34.258,7853	66,4086	0
PA-1503093-63CFAABBFAD345E5A81CF4839B8D4ECE	LAGO DE TUCURUÍ	Goianésia do Pará	4	1.538,6447	0	19,9426
PA-1503093-9075B4A44921476295A178929D164107				531,3562	256,546	9,5996
PA-1503093-B3E3DADAD29B48789C76B1B4A828E813				3.490,0726	450,118	165,142
PA-1503093-E72F03AD45664634B8BB22545D54D51A				1.502,3260	370,319	20,2552
PA-1503705-72DA0E75566147B2B4DF94C7C60F190B		Itupiranga	2	1.719,2018	304,864	163,274
PA-1503705-ED5F48ABF1C94310AEF813853AD9F906				95,6995	4,03356	1,44491
PA-1504976-D98D64954AB642B397E369D38CCA223A		Nova Ipixuna	2	218,332	116,1482	3,7183
PA-1504976-66C1056978ED4F53AECBB8AE6262EB23				3.348,9321	1279,74	103,858
PA-1505064-006F4CEE543A4466BAE2E59971413600		Novo Repartimento	3	1.324,1677	0	18,6495
PA-1505064-46F06BE88C354DD9A15D8E1322AEB4B8				1.735,3802	14,5007	91,66
PA-1505064-886D3F59E9454335A114DECDDAE56FE8				908,7311	0	5,7918
PA-1501105-4A030BAB81FC46A9AC5A914E7DDFF218	MARAJÓ	Bagre	1	2.189,2915	0	0
PA-1500958-8E68D3DBBEE84371AEC26E08C9E9A5D4	RIO CAPIM	Aurora do Pará	2	957,8706	0	10,3144
PA-1500958-B57AEFDD4CA14FADB0DBB1F1D86085A4				126,9744	0	0,01581
PA-1502301-BA6CBAC4FEE2442BA40D79C03EFB1EDD		Capitão Poço	3	9.394,47	5387,9665	0
PA-1502301-579F91B8BB0A4EE5A336578CC457F513				185,9638	0	5,01288
PA-1502301-D43801E936E241BD9DEE5B1A7BCD9A80				1.749,6534	739,754	51,849
PA-1502939-1A58EAD40134BF78D9DD4B85D59EF57		Dom Eliseu	12	511,0661	0	0

Número do recibo do CAR	Regiões de Integração	Município	TCAs	Área total do imóvel (ha)	Áreas a recompor - RL (ha)	Áreas a recompor - APP (ha)
PA-1502939-1CF915863642476DB09E1A73EFA9D3DC	RIO CAPIM	Dom Eliseu	12	2.770,4989	398,438	56,2514
PA-1502939-395EEB4F60CF4463BFE5AC5F4FA8BE44				152,1381	7,33191	3,22415
PA-1502939-6F8165BB828D434590A69C7170B038B1				905,8341	15,6989	0
PA-1502939-7B332212634F45D0BC16C34050908A7A				470,6274	0	0
PA-1502939-A4E18991FBFD4366AC2E1FE6D90A7E1B				237,6593	0	0
PA-1502939-B2DDECABBA5B40B4AAABB9DE62607173				488,7879	36,2701	0
PA-1502939-C63D770E50064FBCB357C3707B8A1B5C				423,3399	0	0
PA-1502939-C7654D88C49C4FB4B801B3C9C6243561				3.551,6944	424,387	0,10229
PA-1502939-D30CFB903CC444AEA9661FE175B479C5				375,9386	0	0
PA-1502939-E144A4F66E894416812158D5F40DE4A5				352,2772	1,53412	0
PA-1502939-ECB20FAE90B74E8AAD903C4601ABF142				1.030,1280	0	0
PA-1503457-105AFF7837A448FA8D097695943917BF		Ipixuna do Pará	9	3.129,7792	387,455	10,2341
PA-1503457-3B8A449153B4436EBB7BC30B150C9064				1.207,2965	123,342	5,97628
PA-1503457-4917E9574A0D4EC2B7CB20EFD3EBAC08				1.203,2311	51,3371	29,2439
PA-1503457-5A07F8370D3D4A6B9DECB6CADF2C11A5				11.462,7672	448,203	129,184
PA-1503457-60BB796B611F4D77B830B4B0AB658164				1.213,5733	34,8519	12,8383
PA-1503457-7D3AFCFDDDD894AD6BA17F135514F5017				2.154,9200	0	30,2041
PA-1503457-BF317D1BC3D74CC08EE203A4B7308E09				3.616,9253	113,638	70,125
PA-1503457-D4E8BDB1387E4593B2C539129D69DA34				3.246,9845	0	1,02988
PA-1503457-ED895B8518A240929C90A733038176AF				2.807,7125	0	25,3549
PA-1504950-550B2E1993064638BDCE9A6740B7DB0E		Nova Esperança do Piriá	4	22.246,1744	0	30,5359
PA-1504950-C13DB73FE53A4FCA9D349C9DC8913F46				252,7485	0	4,10589
PA-1504950-EBA7F7955058460F8D102B7C89AA27C1				236,1284	0	6,43798
PA-1504950-F71A1A532E944884943CA48CB95FFA3E				136,0937	3,7899	3,05164
PA-1505502-04695A90B402469C9D7DEB737643F7CC		Paragominas	23	1.082,4011	0	21,3547
PA-1505502-06371C2CBFAFA77A8F6F4243482F7EFD				2.143,5831	0	109,632
PA-1505502-1E8D26896A4C443BBEBE74A69E3105F2				2.287,6311	215,737	44,3994
PA-1505502-1E91AE038B5B4493A742AD840FB6B6A0				206,5164	0	0
PA-1505502-3A80E96D007841819C37DE53F3961BD5				941,8606	2,49488	0
PA-1505502-3B48AB3F807D4244A13DA94464FFDD71				6.534,2739	0	13,5481
PA-1505502-3D8687B841764BD9BD38A23D943AF7F8				613,4208	57,8828	43,3403

Número do recibo do CAR	Regiões de Integração	Município	TCAs	Área total do imóvel (ha)	Áreas a recompor - RL (ha)	Áreas a recompor - APP (ha)
PA-1505502-4E7E3D734FE94C15A3004BFB9519DB8F	RIO CAPIM	Paragominas	23	4.361,6653	0	95,2032
PA-1505502-58BAC432E80D4843ADBC35965CCFF5B5				1.065,9776	47,1194	0,00294
PA-1505502-5D473D0AB97F4830BA205D23C92027AB				2.886,0197	0	53,2078
PA-1505502-6E0EF4A1AA9F492581078C88536BCF97				4.405,3448	0	5,35647
PA-1505502-752DE956C7D94AD79E729AD8E45A1CA6				2.101,3636	33,9365	63,3231
PA-1505502-831C6F23E53F4AC7B742EA9273CC1CF8				850,9789	40,0935	15,3726
PA-1505502-92D77B4481CD42B6A81918B1CD753C1A				3.178,2218	0	88,2396
PA-1505502-A8700C25BD3F4E6FAB1FAAA6C7B2E5A7				4.508,1912	0	174,268
PA-1505502-BAA569CDBEBE46F28E6070FD1C0A0772				2.129,7808	0	66,6871
PA-1505502-C562A841942C4E4098F55F920175C1F2				1.786,9982	0	0
PA-1505502-CBD27009FE7640DC9537B9420E613058				147,0037	2,57739	0
PA-1505502-D2DB2475EF674D68860865A7418BBFA4				4.399,5514	0	45,0301
PA-1505502-E6181403FB2241C0AC411F83F686D48D				1.338,0099	5,84021	1,51031
PA-1505502-EDB43852A6274DA494A24899BD478E1D				1.087,1787	0	33,8096
PA-1505502-F5E28857AAB34D2FB4FF8D0D33D7A1A6				2.060,1357	79,0935	29,8583
PA-1505502-FB027251AC494AECAECD64646AEF521				3.745,6651	174,31	109,926
PA-1506187-00C274F45EFE4CDE9BDA374DC6038914		Rondon do Pará	8	1.062,5775	51,4987	112,567
PA-1506187-09088B71DF3D41B5B59D3AC6E67CDA57				642,5580	121,897	50,0724
PA-1506187-2BCED557F4D3421B964E7EBECE8D100E				5.065,4843	0	0
PA-1506187-44A4F8B16541465CAE2BBDC45E26878D				30.002,6724	698,396	344,712
PA-1506187-76C1A36886B047DAA85CDF34B82103C6				1.860,0234	0	174,581
PA-1506187-8B7F07DC381A42FF919DB054049EF360				393,5581	21,7109	10,9443
PA-1506187-AF235ED1BCD74CDA9A37931274A00DA2				480,5590	0	0
PA-1506187-C46AF1D697584003AC39ADEDDB31FB10A				274,7723	0	0
PA-1508001-1D86536665094B5DAF9F1CBF3786D35B		Tomé-Açu	11	1.037,36	38,5787	26,6348
PA-1508001-5EB90EC579E2499DAF98AD8C860A4510				4.404,73	343,78	0
PA-1508001-17799C1EDCDA46309633400BB8D1F911				7.888,1906	0	88,4959
PA-1508001-39F4A4DEC7C34F6082E0E03B4522E6E1				4.777,0624	0	324,356
PA-1508001-5F44C10818C9429BB6B3AA2FF4213B6E				2.233,3814	0	0
PA-1508001-95D2120CCE89471DB660BD5ECC7CBA4A				9.581,8305	98,3387	39,5506
PA-1508001-993662F2A9594359BC8BEC01399AB0E5				1.484,0144	54,4978	5,68039

Número do recibo do CAR	Regiões de Integração	Município	TCAs	Área total do imóvel (ha)	Áreas a recompor - RL (ha)	Áreas a recompor - APP (ha)
PA-1508001-D492CD7A495840DBBC6FEB0BDEC8D938	RIO CAPIM	Tomé-Açu	11	3.927,9069	0	2,30725
PA-1508001-DAAC42A1964346C0A9FDE3AE76399F3B				3.343,7705	63,1319	52,0978
PA-1508001-F98C7617F55646439696E0860CC65A16				710,8078	151,79	17,1355
PA-1508001-FCC2B0C6DE9F4ECC9068274B7387E93B				933,6221	3,07193	19,9194
PA-1508126-34049398ED3E44D9B4571707D18C482E		Ulianópolis	2	1.920,2055	0	73,2315
PA-1508126-D9C402E6F103452890C8E55BB25A6A25				1.875,8803	0	1,32376
PA-1501006-7BC5BA2ECB01479FB017749C35601B1D	TAPAJÓS	Aveiro	2	2.052,8449	0	0
PA-1501006-BC40FE9E30BF4B21965196F8E4FA3A29				1.136,7259	0	0
PA-1503606-15ED8DF34B5143BDA90D0A23F8BD998F		Itaituba	10	228,3556	0,39091	1,47864
PA-1503606-4CE10036072B489387B4916186268FF2				1.118,1545	0	1,28426
PA-1503606-57A46093CEE142848BDB3D251C7BA84F				99,4905	0	0,04978
PA-1503606-6270F36CCEE54AD8A1BF48153791142D				1.082,8807	0	52,0718
PA-1503606-7AC4577D96F44CB39F40D658B667924D				1.083,2095	0	9,88873
PA-1503606-7F864FBEC69B4759940A5F297BEA16A2				1.317,7382	0	29,5275
PA-1503606-81EF1355B7674EF98D1976FFA1A98E7F				1.776,4668	0	3,53094
PA-1503606-A05C5AF9A9CA474992E8334DD81D14D6				1.082,1096	0,01845	40,9045
PA-1503606-C002580DE54F4EE2A506CC4AFCBA5AFB				2.091,8416	0	35,3485
PA-1503606-FAF8BE7F15144FDA8D876C7ED34A5698				124,5108	9,5154	3,11411
PA-1505031-88EBAC7E2F0646768C11E6E72175C150		Novo Progresso	25	543,9577	2,6620	0
PA-1505031-C58B1EC0B6F44E10B1634DB1A74F5E67				1.119,1113	0,7468	40,8227
PA-1505031-0E0C705F07F94CFFB3BEAC4356C6A70D				337,9959	8,37386	5,0953
PA-1505031-13BE8A56E3FC4128858144E85FB50918				594,0381	1,73636	0
PA-1505031-180B330B07FE427F90BCF6C9EC930E1E				482,0301	1,64311	9,28878
PA-1505031-26722052EFA24057A99B11569EE83C9C				464,3128	66,9077	19,1063
PA-1505031-283A52F9708F4ED88AC0BFA29D8B40FC				521,7481	0	24,5223
PA-1505031-2C1A82BABA63490BB7233337B5C8BB39				979,4110	183,966	12,9158
PA-1505031-2EB680D33AED41F89752A910EDE57056				373,9978	20,7007	0,48343
PA-1505031-7AD74121E75C4F62AB314F32016E53AD				2.194,0553	0	39,6153
PA-1505031-85D68DA24BB34CE088F6F3BFC56DB3A1				1.403,4510	0	0
PA-1505031-86B4B9FFE117464385B1E4FCA3975AE8				489,3397	0	0,75109
PA-1505031-980B95FDED114406A2E141D6170C16D5				482,4097	0	3,72734

Número do recibo do CAR	Regiões de Integração	Município	TCAs	Área total do imóvel (ha)	Áreas a recompor - RL (ha)	Áreas a recompor - APP (ha)
PA-1505031-9A96F3D9E42848E8848234ECDC558631	TAPAJÓS	Novo Progresso	25	496,3769	0	9,95417
PA-1505031-A103FF68D2C7476590405D5125F504DF				1.124,6979	1,95882	60,8634
PA-1505031-A29DD2843D0A4227873E45538A2EEF09				365,1591	10,1749	6,80502
PA-1505031-ADE654B7B6B84BA5A6B26BC14108555C				303,5643	5,52895	7,09093
PA-1505031-BBC5FE8E80854F53ACA9B82D2C3B5484				379,0965	0	9,32041
PA-1505031-C372F2AD7B274FDB9AF7455618499335				1.371,7779	0	0,85289
PA-1505031-C4CA845C8ABD4C6F89ABFC8DA81B89A0				1.041,2261	0	18,7395
PA-1505031-D6F73ADE4F9845B3A7F817A2D5EBC565				1.068,2992	0	0
PA-1505031-EB3B6D80300643A18160145B541BE69A				2.190,8578	0	25,5822
PA-1505031-F719993780644D95A48C1E59A587455B				994,2370	0	11,6323
PA-1505031-F8833B4249BA46C6B5C21DB05FEF385A				450,4326	0	0,80491
PA-1505031-FBFEA1CEED3A4E7EAC309E011D3CF26F				472,7879	0	4,3645
PA-1506195-06DF7D2660964419AD418CE07AEF26BE		Rurópolis	5	99,7932	1,6552	0
PA-1506195-121F550BC2494696B8EEC4D8853FEBBD				302,7331	0,50587	0,24832
PA-1506195-3F22B1482EEA4BD19575571D0B1D6856				179,1730	0	4,19809
PA-1506195-8A0936204AD643F3972F5BBD3EAB02D0				207,2119	7,93595	0,03421
PA-1506195-A49FFBC726404EC78A7E3C34E559CFD9				102,4112	0,46043	0,41357
PA-1501204-7ABC16F8891A4917A36E73FAA4CF0FDE	TOCANTINS	Baião	1	1.716,5817	0	34,6311
PA-1504703-5F62BDA0EA344FDEB0A6954CABADE5C5		Moju	12	5.481,9407	126,267	0,27291
PA-1504703-60B0BFF1F545494282665A894D2EF490				1.299,4110	0	11,8293
PA-1504703-66CABF691869467AA82D47E5E0975FF5				1.027,9326	69,338	7,06394
PA-1504703-780FA76F86E7435DA2D4369A08F7BDBA				1.947,9549	109,372	12,7577
PA-1504703-92189FB7E408433781A222EAB89346EA				1.009,8670	0	3,10414
PA-1504703-9477465BDAE0476EA5747300EC4F79BA				3.678,6348	0,00175	77,4238
PA-1504703-A57A21BA35634755817E2E40CC551683				1.617,5898	9,03671	21,7026
PA-1504703-BDF1253A24BE48F6B15F82AA476BF618				1.119,0812	10,8281	23,9205
PA-1504703-DA1661AA845E416A9BF4D2786F4825CF				922,3538	0	0,08648
PA-1504703-E150A513A66746B49695E900A20D4924				415,2388	23,9729	7,83205
PA-1504703-E3831867ECC442D1B0A4DC43811E7559				1.111,1786	8,93289	16,2379
PA-1504703-8FAAEC4F902F4CB38339E66D73F481A5				18147,1130	750,2934	500,8145
PA-1507953-88FB87600C5144BA9FCB6FE07D23B39A		Tailândia	4	2.177,4281	0	12,0356

Número do recibo do CAR	Regiões de Integração	Município	TCAs	Área total do imóvel (ha)	Áreas a recompor - RL (ha)	Áreas a recompor - APP (ha)
PA-1507953-BAA7DC21398D42F995D4D9C178CF373A	TOCANTINS	Tailândia	4	1.305,6462	90,4278	50,033
PA-1507953-C15590D74C7E4B618800FD5C13B1AA0F				9.544,6498	0	10,2864
PA-1507953-EBF9509E0D98430F9F9DDE357ECA8355				2.927,5602	621,171	67,7696
PA-1508050-3D6931EB33CC434DA69BDE27FD109E29		Tairão	1	140,8466	0	0
PA-1500602-13CB4EFAB2B94EED89DBCE2771BC1B8E	XINGU	Altamira	17	2.354,7452	0	43,0043
PA-1500602-241E8EFF621547E2A123E50F9CC92939				871,5161	2,00308	0,71087
PA-1500602-2EF1D9998DFD495A8A1BFAAE49187195				724,8851	8,44745	6,37337
PA-1500602-3604F99AE00A402997FDD5262AD1F892				1.121,9321	0	2,08488
PA-1500602-4FAABBB1352F40079229E2E7E89BA24A				1.075,3688	20,6073	48,1394
PA-1500602-50C37F9F165B4692B266089392D4C7D6				1.121,7482	0	17,9457
PA-1500602-527E39DB227247FD8EE88FF535B9D104				135,3752	0	1,83875
PA-1500602-6BE64033231F426BBFB5F646FD5D0047				579,8487	0	0
PA-1500602-86C73429CA8E431580387E5674008020				251,8300	0	3,32143
PA-1500602-92014BA43C37461BA9DC3CE7428BDAEE				578,1223	9,22242	8,17623
PA-1500602-B655784DECF9480598BF6C1DB35D1357				2.487,5127	205,09	29,411
PA-1500602-BB617468D2304C60960C036622F26906				971,4557	4,82409	27,0959
PA-1500602-D146C1C741814822924386A572FB35FD				159,7450	0	6,22089
PA-1500602-D21499E45D0E4C9A8EA433949B6E8528				343,6576	0	2,84843
PA-1500602-DE8F900190B4431C832106EC765CE02C				84,6448	0	0,78663
PA-1500602-E3051D3554004C888C741F5D37A2A5DA				1.046,2099	20,9484	36,075
PA-1500602-F3CE184451AC42B196CF3C8585A0DDDB				95,0023	0	1,78188
PA-1500859-12FB1619299D4839B871A946D5BF5778		Anapu	8	105,5247	12,1904	0,52647
PA-1500859-184F3C96452F4B458E84B2C364DB3A94				80,1446	4,71621	0,45214
PA-1500859-489FB025E23B4210B478EC533406BE66				109,7956	1,12737	0,82707
PA-1500859-678FEFC6486B4FE0B1682E80919BD9F1				1.554,8369	0	14,0695
PA-1500859-6A158BB551A14245A3D4584B13DEBD96				3.195,2773	9,79613	100,516
PA-1500859-A3F919AE399D47B08835B5C83086F0E3				4.304,9511	0	44,4688
PA-1500859-D7DF7FFBDBE246BAA1B2F959B08BA7DF				485,6650	62,5732	14,4813
PA-1500859-F7F469A2E91A4A9CB0D921A869B1A4DD				93,0649	4,12451	0,31283
PA-1501725-01385BC8B3774DFF8D59143776D058BE		Brasil Novo	18	93,8276	0	0,69444
PA-1501725-02B0A1544FAF46E9A6B4ADBAB3A1AED0				1.109,8250	22,2123	30,149

Número do recibo do CAR	Regiões de Integração	Município	TCAs	Área total do imóvel (ha)	Áreas a recompor - RL (ha)	Áreas a recompor - APP (ha)
PA-1501725-2AF11E4BF51C4AA9AAB3D5F056D1550A	XINGU	Brasil Novo	18	267,0334	8,08093	10,1748
PA-1501725-3DEEC431FCBE4B06A064C9D26B7E381D				1.527,5694	255,478	61,5711
PA-1501725-42DA90B13A5349B7A3F60DB3BE47E528				504,1193	21,2989	8,74302
PA-1501725-4D0907E2FB494B2A81DDDDDF4368BA1E				234,5703	0	9,08408
PA-1501725-52505CDBC5324678A3E9648CED1AFC81				539,4028	0	1,02322
PA-1501725-525740FC89FC4607B399B38B1172C10B				228,2345	6,37721	0,82029
PA-1501725-52CD1B1DBCA94F56BAC722B3DF375D10				1.049,1449	0,00388	28,3253
PA-1501725-5A9E7CA6F09F434B879EDD2265E11C47				893,4575	0	0,30609
PA-1501725-5F81DFFB18E043FDADF48087107F42F4				456,5196	0	5,71121
PA-1501725-711920185CBE44E587FABD66E9232DFA				480,9293	1,23504	5,30653
PA-1501725-825DAA35784B45E180C2BEC1BC76D117				424,2693	0	3,43745
PA-1501725-8782B3332830436AA2FC51298646E56E				257,3486	1,34307	4,6252
PA-1501725-8B386622C4C6419D90013F7EA16E66E2				462,3282	0	7,36691
PA-1501725-E158DD84534345F6BFBD365AC523D52F				241,1832	2,81192	0
PA-1501725-E9A45BD3935D4509968962B97C16E3C4				497,7796	0	13,082
PA-1501725-F41AF2D7091748F78968E73E05D3774A				510,7940	1,7718	11,445
PA-1504455-24ABF06524744FF98A4C4C680C852047		Medicilândia	5	966,7023	8,23417	0
PA-1504455-354C1F4E9A394B04943AE0E88C4FEE76				98,8629	1,47399	0
PA-1504455-8CF29235AB064294B211FA6A1F3AD955				195,3850	2,3681	0
PA-1504455-AF3E9CCBA50147D48072C6AC7FC3DFFF				96,3969	7,3521	0,73146
PA-1504455-EF984166E0D845DEA557C920F46386BD				82,0733	45,884	1,4247
PA-1505486-2D5797025A9D4EB0A0BBAC923FB80BB5		Pacajá	11	239,9334	0	3,59999
PA-1505486-3C9D5CA925674A84981C8E87EEC64109				3.032,0396	5,92223	46,3008
PA-1505486-6C95ADA9A0894AE4B5CC404B44A9193D				74,6351	0	0
PA-1505486-72E88A9E01F04B489B9C1E149925F271				241,6968	0	0
PA-1505486-992290F10DDD4BA7813B81381BD3DD43				5.916,8943	5,57666	178,162
PA-1505486-99C4078415FC4032A067885640F958D0				1.274,8904	0	21,2228
PA-1505486-AC952F5A2A814EF394F92A443F88A094				1.242,2916	0	27,385
PA-1505486-B0F65DDB058D4C1EB46F28C8263CDC54				186,9811	0	0,04101
PA-1505486-B812620381964C3DB0E1BECE15D575B9				81,1222	6,75352	0,58041
PA-1505486-C00874B5CD3F45DD9AE7C4584805C127				255,0494	0	8,23907

Número do recibo do CAR	Regiões de Integração	Município	TCAs	Área total do imóvel (ha)	Áreas a recompor - RL (ha)	Áreas a recompor - APP (ha)
PA-1505486-CE25E34B0CD84D209E897CD26A1C66E2	XINGU	Pacajá	11	514,5035	0	3,30462
PA-1505650-03A4A7FB787144EB9C3BC93184EF3E9B		Placas	13	98,2785	3,40646	1,46479
PA-1505650-242593C268FB4B53911E008F71D4DBAE				101,3140	0	1,12951
PA-1505650-2D0A1D273AF2418C88BD3560E262E423				299,9649	0,49244	7,17195
PA-1505650-3423540E246E48A69EC16C4A2C8BAFBE				535,4182	0	25,1923
PA-1505650-4278805BCC964AADA861BAAA53EEC50E				95,2104	0	0,88999
PA-1505650-49A1E326F8B04776B4BF519037FCB0B8				100,5368	0	0,1346
PA-1505650-5C6DB9AA7FBC455DAB5FEB83D46397B4				98,9193	0	1,74601
PA-1505650-79B0047D6E844FCBB796741BAE53C130				83,8132	0,00334	0
PA-1505650-7B1294E2F507487C82E7FF353EFB4C8A				96,2768	0,44966	2,57488
PA-1505650-A6ED6E6C0D4F4BE4A7FB6FE0A2E4CE64				97,4606	0,31665	1,158
PA-1505650-B4466E8C247C4894BEF7A389402D841C				85,1709	3,65528	0,91947
PA-1505650-C59EA4B51E124A829FE50EF3F19ACDF4				296,6897	2,38373	6,95538
PA-1505650-FD57DAACD7AA406EBA69B30B059E4767				91,4012	1,2227	0,21737
PA-1505908-57C2AAEA63E94DB2B34313671B51D099		Porto de Moz	3	6.097,5682	0,06517	20,1171
PA-1505908-C3647D4148F142EB92C07E94F6D98BFF				2.103,0736	0	11,6798
PA-1505908-F82EB6D501414B4FBF046D22F81405B6				1.467,7268	0	10,7781
PA-1507805-A711F48D65FE4B059BD01241E0FD63A2		Senador José Porfírio	2	178,8105	1,29319	1,0681
PA-1507805-F20CECC7FED54DFB8D57B4B97CECC133				324,9728	21,4716	9,87878
PA-1508159-0494300477974B17874905FE881B6A97		Uruará	29	1.420,4087	5,14943	90,918
PA-1508159-0D19B0D4B6FD4500A385855FB1539087				533,5934	0	17,9109
PA-1508159-0DBBE163380A4E6DB8AB67C5828DB3DC				158,8868	0	1,80686
PA-1508159-0EF1D26017734BC1A4BF6329A5B0661B				3.027,7049	0	76,1097
PA-1508159-2D1880B53AEF4DB4849A28DC0A1DA797				1.420,8867	0	10,7018
PA-1508159-3252DBB0187E4E90A305987DBB848E48				492,3997	7,91324	17,7766
PA-1508159-4926AFD93DD64659A07AEA9D301DA31A				490,2814	0	32,9406
PA-1508159-50AE17CB0D3C45948CC0467EB7DC51BB				1.439,2553	0	76,4357
PA-1508159-6505CDD870254E8D892FFE5CA05FC6F6				487,9221	0	23,1937
PA-1508159-6E1DACF120E84E07B2F8F01F8F90E6C6				100,1040	5,60973	1,81778
PA-1508159-72AF1DB771CD4C3DBF706D7C7931867D				105,1005	0	2,06813
PA-1508159-758D89CAACD24087AD5EF67E14BE32CD				1.021,0704	4,91756	35,9142

Número do recibo do CAR	Regiões de Integração	Município	TCAs	Área total do imóvel (ha)	Áreas a recompor - RL (ha)	Áreas a recompor - APP (ha)
PA-1508159-793F3F973A194736852A6699C187D5D1	XINGU	Uruará	29	401,0625	0	6,96832
PA-1508159-80C74D177FC447B19B54EF9E1BAF2747				1.474,4712	156,473	94,6998
PA-1508159-933426AB887045F2A7FE01041D4CD00A				510,8265	3,92716	24,6564
PA-1508159-93F35A0059D04E7B950B833409AB5DAC				91,7703	0	0,66476
PA-1508159-94D41005A9C947ADA87F298202465B60				102,5030	0	2,73701
PA-1508159-A17D8A739CE94EEF9AA72CC88D242FB7				2.345,2999	1,25942	45,8993
PA-1508159-B37755629E4747DA9003D6A5B8E24A16				1.539,4809	1,41011	76,9082
PA-1508159-BE65C44BAFE74AD99D08B9BFFC9E9DF9				486,7949	0	9,71297
PA-1508159-BEA0D52182DF4C04AB23B9B031B9F362				200,1149	5,73669	1,90688
PA-1508159-BF48873B28BC43409649FC2307D2CF0B				1.025,1831	248,701	118,84
PA-1508159-C6915E6B5EA94F39B414848803D9000E				577,6342	0	10,4405
PA-1508159-C75F88321D8941C7A384980F3C01F400				102,6842	0	0,63729
PA-1508159-CA3FEFE173F94186A3CCBDA57E18D521				2.017,0111	2,67894	129,703
PA-1508159-D91A81FEDA5842B68C76EC15027A9C4B				116,8164	0,28163	1,23128
PA-1508159-E37687033B8D4B228A5173AE8F22FB33				94,9245	0	4,30351
PA-1508159-EF1D00FCF2FF4F60A6694635E2755FF2				264,3247	2,23484	4,01305
PA-1508159-AB4D3C2D79C94D1A84C77397D90F9F68				624,1350	0,0163	19,7400
PA-1508357-0CEBFF31043E4E21A8FD98D9A804EEBA		Vitória do Xingu	9	65,1405	0	0,33502
PA-1508357-29A860C4E95040238E0181FCEA6768BC				183,1704	18,3029	0,06069
PA-1508357-4027717FA4AD40659CB16324A15731B3				4.874,0990	585,371	171,057
PA-1508357-52F461BB98FB4C6C8DEA81F091CC8243				812,1279	10,4802	2,82336
PA-1508357-6EACC525D717477D956B173AAE83EAC7				503,3794	0	15,7207
PA-1508357-8638E5E120244DB8A7CAB2158BA3521C				164,5700	0	5,12826
PA-1508357-A00A1138E062412AB868342CBD63BED3				470,3324	0	7,77079
PA-1508357-A7D2916CA07B48AEB0EAB8E88E98F308				125,6935	0	0,49772
PA-1508357-DC86392245BA4B72BBA3F9D078CDAC31				107,1504	0	0,73925