

















LEGENDA SENTIERI

-  **SENTIERO TURISTICO**
itinerario facile, adatto a tutti
-  **SENTIERO ESCURSIONISTICO**
itinerario privo di difficoltà tecniche
-  **SENTIERO PER ESCURSIONISTI ESPERTI**
itinerario con presenza di tratti tecnici e difficoltosi
-  **SENTIERO CON TRATTI IMPERVI**
presenza di attraversamenti scoscesi
-  **SCARICA LE TRACCE:** www.piazzatorre.eu/tracce

 1 Municipio - Forcella	45 min.	 6 Torosèl	2 ore	 11 Gerù - Costone - Tai	4 ore
 1A Ripetitore	30 min.	 7 Pegròs - Codegala - Torcola	2 ore	 12 Chiesa - Fontana di Pegherolo	1 ora
 2 Municipio - Rasega	40 min.	 8 Torcola Vaga	2 ore e 30 min.	 13 Arco di Pegherolo	4 ore
 3 Santa Lucia - Forcella	45 min.	 9 Gremanzo - Gremel	3 ore	 14 Piazzole - Begna	4 ore
 4 Forcella - Torcola Soliva	2 ore	 10 M. Secco - Badile - Torcola	4 ore e 30 min.	 15 Piazzatorre - Mezzoldo	1 ora e 30 min.
 5 Taina	2 ore				

-  **UFFICIO TURISTICO**
-  **CENTRO SPORTIVO**
-  **RIFUGIO**
-  **PARCHEGGIO**
-  **PALAGHIACCIO**
-  **BIVACCO**
-  **MUNICIPIO**
-  **PUNTO D'ACQUA**
-  **RECINTO FAUNISTICO**
-  **CHIESA**
-  **SEGGIOVIA**
-  **AREA PICNIC**
-  **FARMACIA**
-  **SKILIFT**
-  **PUNTO PANORAMICO**