

Maicol Sebastián Olarte Ramírez

Contacto

olarteramirezsebastian830@gmail.com

Ingeniero Topográfico, Técnico en Asistencia Administrativa, Estudiante Ingeniería de Sistemas y Computación.


3125623957
Bogotá, Colombia.



PERFIL

Como Ingeniero Topográfico y estudiante de últimos semestres de Ingeniería de Sistemas y Computación, tengo capacidades para recolectar, organizar y clasificar grandes cantidades de información geoespacial en diferentes tipos de software, además, de proporcionar soluciones respecto a problemáticas que se pueden llegar a dar en proyectos de ingeniería.

Puedo realizar lo anteriormente mencionado vinculando las tecnologías de la información y diferentes programas, entre otros métodos, teniendo en cuenta los lenguajes de programación, además, de un buen trabajo en equipo, para agilizar la productividad de cualquier sistema, de esta manera garantizando la facilidad para tomar decisiones y por consiguiente el éxito de cualquier organización a la cual preste mis servicios.



CAD y SIG para análisis de información

Análisis de problemáticas y soluciones con uso de software.

Automatización de procesos en un sistema. (Programación)

HABILIDADES Y CONOCIMIENTOS

01. Software

Sistemas Operativos

Windows 10-11

- Linux- Ubuntu

- Mac OS

ArcGIS

QGIS

Civil3D

Base Camp

Path Office.

- Excel

- Word

- PowerPoint

- Access

PostgreSQL


AutoCAD

CATIA

Adobe

Ilustrador

Geomática



02. Herramientas

GPS Navegador

GPS Doble

Frecuencia Estación

total

Nivel

03. Lenguajes de programación.

Python, Java

SQL

HTML, CSS

JavaScript

EDUCACIÓN

2007 – 2019

Bachiller

Institución Educativa Departamental Fidel León Triana.

2017 – 2019

Técnico en Asistencia Administrativa

Servicio Nacional de Aprendizaje SENA

2020 – 2025

Ingeniero Topográfico.

Universidad Distrital Francisco José de Caldas.

2022 – En curso

Ingeniero de Sistemas y Computación.

Universidad Nacional de Colombia

2021

Manejo de Herramientas de Microsoft Office 2016: Excel.

AutoCAD 2D.

Bases de Datos Generalidades y

Sistemas de Gestión.

Servicio Nacional de Aprendizaje SENA

2022

Python for Everyone.

Cartography

ArcGIS Academy

2025- Universidad de los Andes

Introducción a la ciencia de datos aplicada

Integración y preparación de datos

EXPERIENCIA

1

AÑO

2021

Asistente

Avalúos

Comerciales

Ingeterra Projects

Ricardo Antonio

Bacca Ávila

Celular:

3002398834

4

MESES

2025

Monitor Académico

SIG y Diseño computacional de vías.

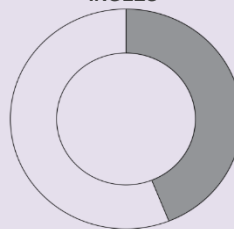
Universidad Distrital

Francisco

Jose de Caldas


IDIOMAS

INGLES



INTERMEDIO(B1)

ESPAÑOL



NATIVO

HOBBITS



PORTAFOLIO

En el siguiente portafolio personal podrá ver de manera mas detallada algunos proyectos , habilidades y competencias.

<https://sebastianolarte-2l2bzn7y7-msor03s-projects.vercel.app/>