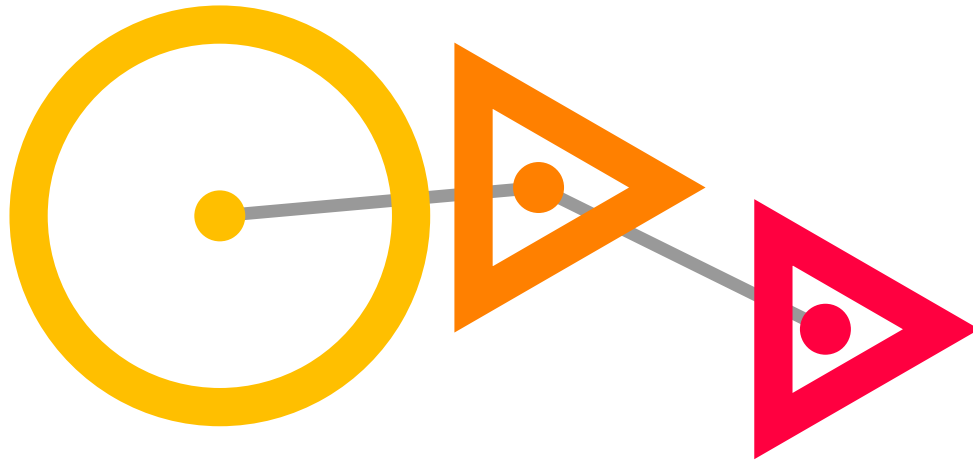




Grupo de WhatsApp
para coordinar
actividad



Aplicación
StreetComplete



Open Data Day
Bogota


#ODD2022

Mapeo en Nicolás de
Federmán



Crear cuenta en
OpenStreetMap.org
(Validar correo).

Sign Up



Email

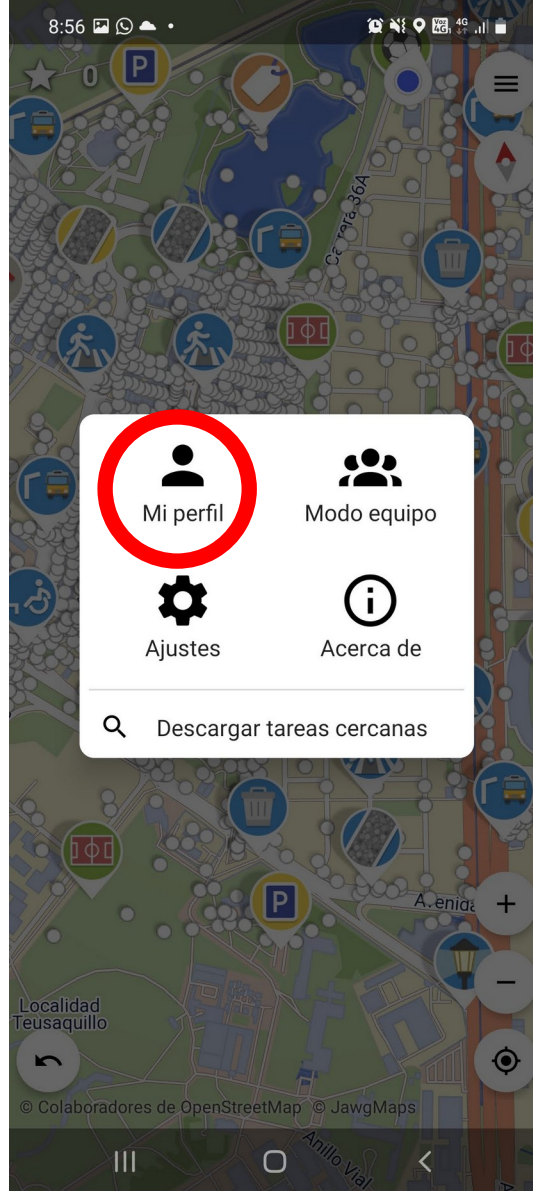
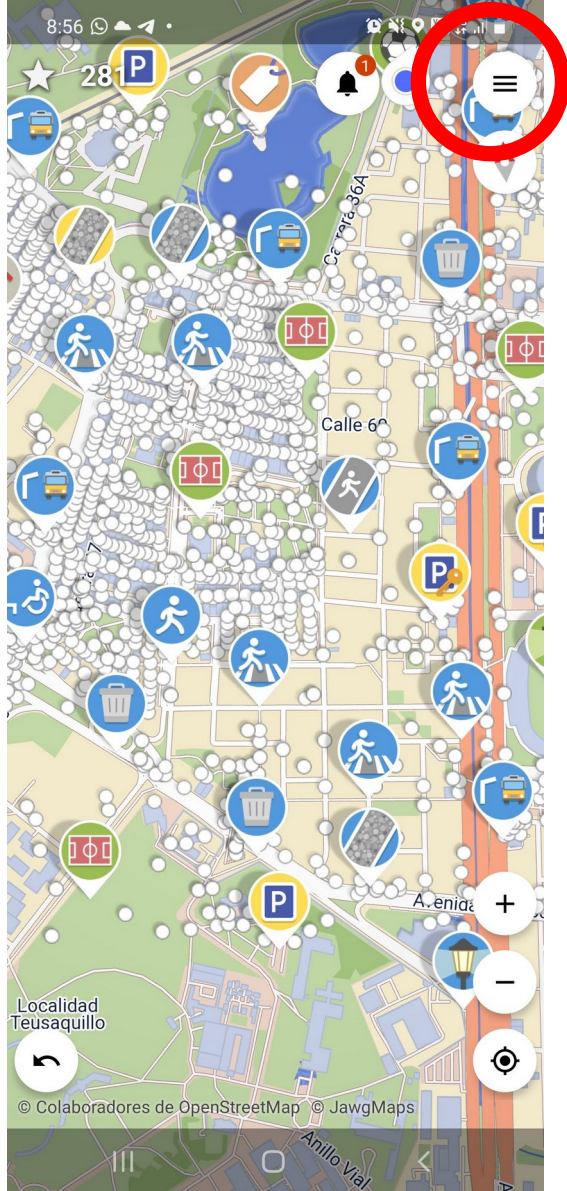
Free and
Unlike other
like you, and

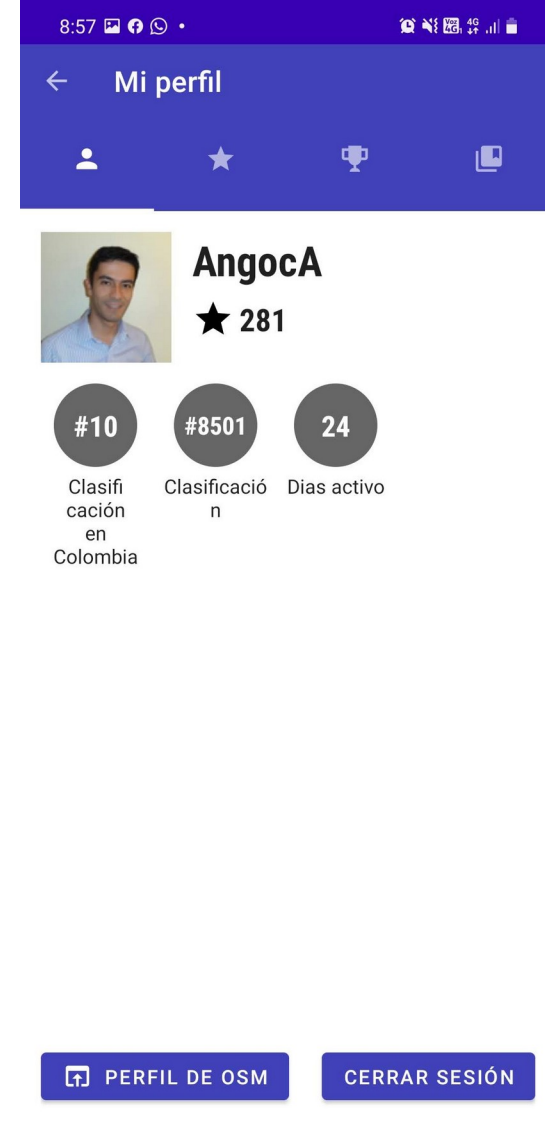
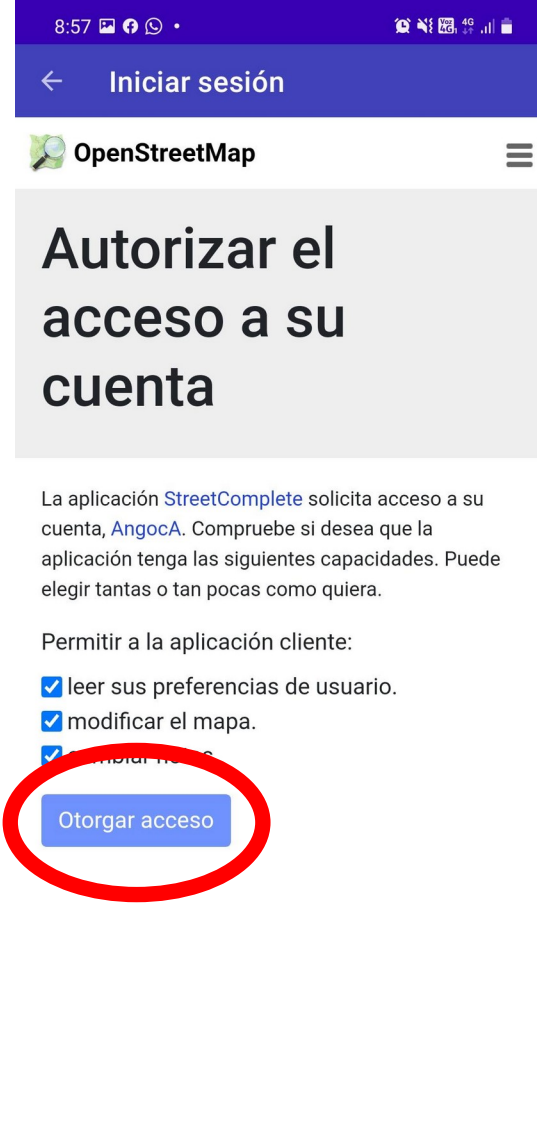
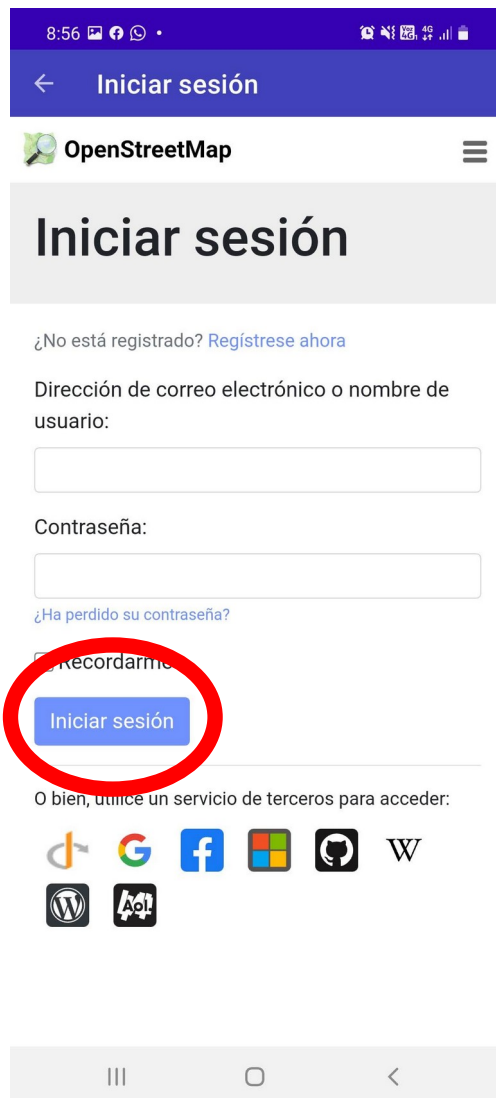
maptime Bogota

<http://maptime.io/bogota>

<https://twitter.com/maptimeBogota>

<https://www.meetup.com/maptime-bogota-colombia-osm/>







Tipo de construcción:

- Apartamentos.
- Casa.
- Casas multifamiliares.

Carrera 45

61-31

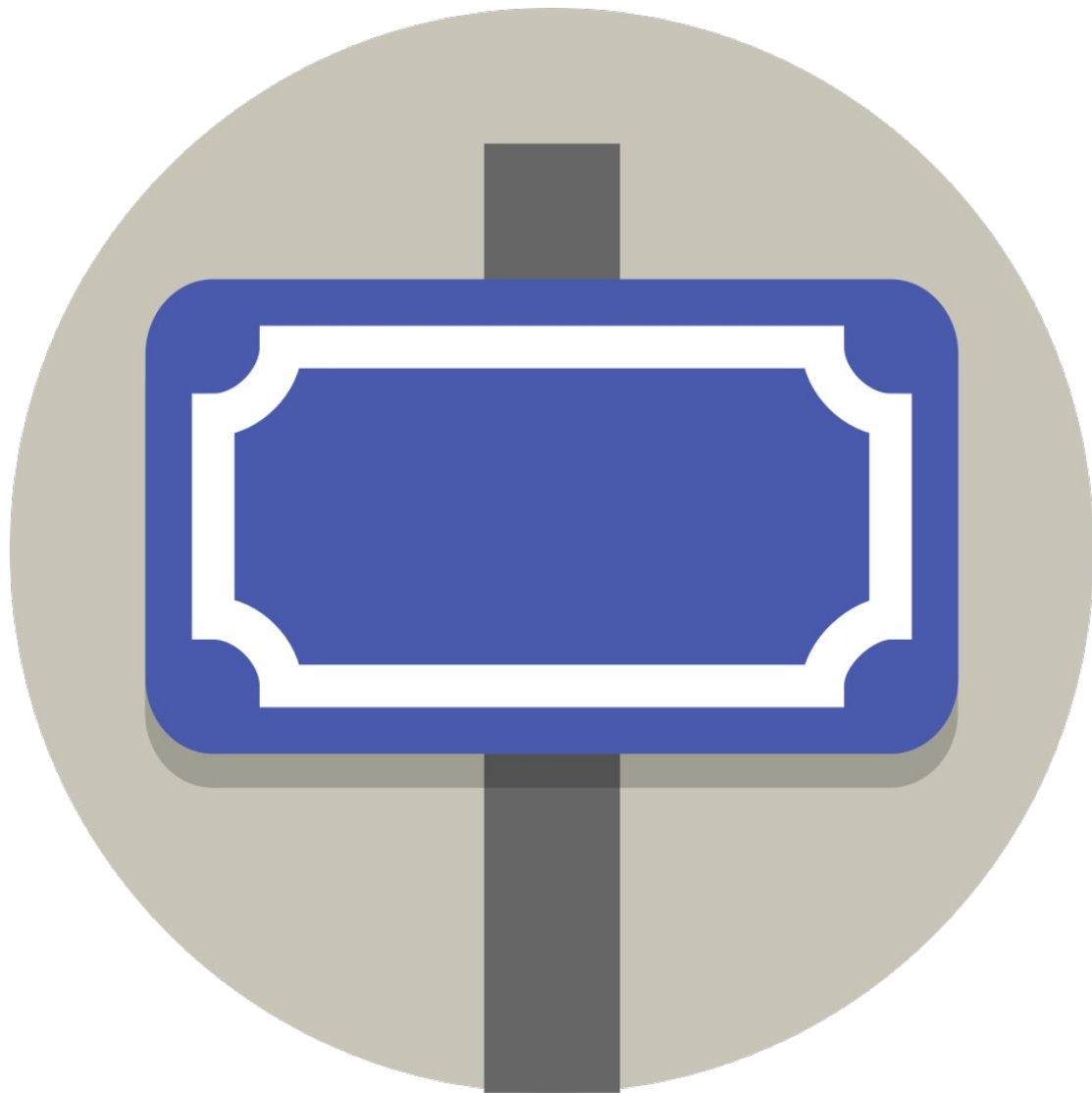
Apto 201

- Nombre de calle.
- Número de puerta.
- Complemento.




Número de puerta:

- Oprimir ABC para indicar los dos dígitos, letra y el guión.
- 61-31
- 37A-4
- Sin numeral, sin espacios.



Nombre de calle:

- Sin abreviaturas.
- Primera letra en mayúsculas.
- Letra modificadora de número en mayúscula, sin espacio.



- Forma del techo.



Cantidad de pisos:

- Pisos bajo el tejado cuando es inclinado (desván, zarzo).
- No cuenta niveles debajo del piso (garages).



Vía iluminada:

- La mayoría son iluminadas.



Andenes al lado de la vía:

- ¿A qué lados?
- Están mapeados de forma independiente.



Superficie del camino:

- Cemento (no losas).
- Adoquines.
- Asfalto.
- Pasto.



Bordillo o zardinel:

- Alto.
- Bajo.
- Rampa.



Isla en el cruce
peatonal:

- No.



Horario de apertura:

- Días que abre.
- A qué horas abre.
- A qué horas cierra.




Tipo de cruce
peatonal:

- Con semáforo.
- Demarcado (líneas o zebra).
- Sin demarcar.



Sentido de la vía:

- Sentido único.
- Doble sentido.



Crear notas:

- Cuando encuentran un error en el mapa.
- Mantener presionado en la ubicación del error.
- Se puede incluir foto.

Fotos del evento



- Redes sociales
- #ODD2022
- #OpenDataDay
- @MaptimeBogota

