


21<sup>ème</sup> édition

Du 1<sup>er</sup> au 25  
juin 2015

SUIVEZ-NOUS 

LIKEZ-NOUS 

Manifestation organisée par

 Sophia Club Entreprises

## INITIATION GEOCACHING

### Règles générales

Dans chaque cache, vous trouverez un « logbook » avec le logo des Jeux de Sophia : laissez-y votre nom ou pseudo et la date de votre trouvaille ! Puis flashez le QR code à la fin du logbook, pour enregistrer votre visite en ligne.

Dans les plus grosses boîtes, vous trouverez des objets en tout genre. Si vous en récupérez un, prenez soin d'en laisser un de même valeur au moins ! Pour les plus chanceux : **nous dispersons à notre bon vouloir des tickets pour la soirée de clôture dans les caches, de façon aléatoire et pendant tout le mois de Juin**. Chacun pourra peut-être avoir la chance de tomber au bon endroit, au bon moment !

Remettez le tout en place, bien camouflé comme à l'origine, et partez vers la suivante ! Pas d'ordre, pas de temps imposé, pas de compétition.

Tous les participants inscrits ont droit à un ticket de tombola, que nous vous remettons en mains propres. Après vos recherches de caches, vous pouvez venir récupérer votre lot à notre stand, place Bermond. Vous n'êtes pas obligés de toutes les trouver, l'essentiel étant avant tout de participer et découvrir cette activité !

Pour toutes questions :

- Mail : [geocaching@jeuxdesophia.com](mailto:geocaching@jeuxdesophia.com)
- Tel : 06 31 27 74 82
- Site web de l'épreuve : <http://geocaching.parseapp.com>

### Recommandations


Soyez respectueux de l'environnement et discret pendant vos recherches ;)

Dans le but de préserver la nature, les géocaches sont disposées à proximité des sentiers et des pistes. Merci de ne pas piétiner les zones vertes et fleuries, et de ne pas briser les branches.

Merci également de récupérer vos déchets. Le Géocaching est une activité éco-friendly !

Il est inutile de s'aventurer dans un endroit jugé dangereux ou seulement risqué, interdit, privé, ... Les géocaches sont placées dans des lieux accessibles au public sans danger. A vous de trouver le chemin le plus simple !

Enfin aux abords d'une géocache, soyez discret en présence de personnes non initiées. Dans le but de préserver l'emplacement de la cache et sa découverte par les prochains géocacheurs ;-)

Le logo officiel  vous notifie que la cache décrite ici fait partie du site officiel de Géocaching ([www.geocaching.com](http://www.geocaching.com)), ou bien est située très proche d'une cache du site. Si vous avez un compte GC, vous pouvez en profiter pour trouver et enregistrer la cache officielle sur le site ☺

## Pour bien commencer...



### Place Bermond

N 43° 37.306 E007° 02.352	Difficulty: ★★☆☆☆	Indice : 93 65
Size:  (micro)	Terrain: ★★☆☆☆	

Pour commencer à découvrir vos outils de Géocaching, une cache simple et « classique » juste à côté de notre stand de permanence. Testez donc, avant de partir à l'aventure !

## Série « Histoire de Sophia Antipolis »

Cette série de cache va vous faire découvrir le patrimoine archéologique, historique et culturel des principaux lieux de Sophia Antipolis. Savez-vous qui a fondé cette grande technopole européenne ? Connaissiez-vous les premières traces de civilisation qui sont cachés sous les fenêtres de vos bureaux ? A la fin de cette visite, vous pourrez épater vos amis et collègues avec ces lieux presque cachés ! ☺



### La Grotte Bermond (Valbonne)

N 43° 37.349 E007° 02.653	Difficulty: ★★★☆☆	Indice : Cœur d'olivier
Size:  (other)	Terrain: ★★☆☆☆	

Mise au jour lors des travaux d'extension de la ferme Bermond en Avril 2015, cette grotte naturelle de calcaire comportant 400 mètres de galeries fait l'objet de toutes les attentions des spécialistes. Il existe 300 cavités recensées sur la zone littorale du département entre Siagne et Var, et 69 sur le seul territoire de la commune... La 70e, nouvellement découverte, et déjà surnommée la "grotte Bermond", est sans doute la plus spectaculaire. Il s'agit d'une grotte de calcaire entièrement naturelle dans laquelle aucune trace de présence humaine n'a été constatée.

Malheureusement, il n'est pas possible de la visiter pour le grand public...



### L'Oppidum du Mont Pézou (Vallauris)



N 43° 35.214 E 007° 03.737	Difficulty: ★★☆☆☆	Indice : Derrière une petite pierre dans le muret
Size:  (small)	Terrain: ★★☆☆☆	

L'enceinte occupe le sommet de la colline du Pézou ; elle a une centaine de mètres de diamètre et est fermée par un rempart en gros appareil conservé sur 2 à 3 mètres de hauteur. Le site est occupé avec certitude du second âge du Fer à l'époque romaine. Un mobilier abondant de céramiques, d'objets métalliques et des monnaies a été trouvé lors d'un petit sondage par M. Sechter dans les années 1964-1965. Mais la chronologie du site n'est pas vraiment établie faute de fouilles récentes, la date de la mise en place du rempart n'est pas actuellement connue (âge du Bronze, 2nd âge du Fer ?). Appelé aussi Oppidum des Encourdoules (Cité de Pagus Cordula).

**Datation :** (Ille ( ?) Ier siècle avant J.- C. au IIe siècle de notre ère)



### La Tour de la Chèvre d'Or (Biot)

N 43° 37.272 E007° 05.698	Difficulty: ★☆☆☆☆	Indice : Mur
Size:  (small)	Terrain: ★☆☆☆☆	

Ce monument funéraire, appelé aussi pile, renferme une sorte de podium dans lequel se trouve une chambre funéraire qui contenait les urnes cinéraires. Au sommet de la tour, les niches ouvertes au Sud qui devaient abriter les statues du défunt.

Ce type de tombeau à forme de tour, commun à la civilisation méditerranéenne, semble prendre place dans la série des mausolées de campagne que l'on retrouve à travers la Provence jusqu'en Ligurie. Ces monuments étaient établis sur les lieux même de l'activité qui avait enrichi la famille du mort. Il démontre ainsi, l'existence d'un établissement important dans la plaine de Biot au I<sup>er</sup> siècle après J.-C.

**Datation** : I<sup>er</sup> siècle de notre ère



### L'Aqueduc de Claussones (Vallauris)

N 43° 36.327 E007° 04.069	Difficulty: ★☆☆☆☆	Indice : Coin de pierres
Size:  (small)	Terrain: ★☆☆☆☆	

Selon les sources écrites, l'antique cité d'Antipolis était desservie par 3 aqueducs, dont 2 sont attestés sur le terrain : Fontvieille et la Bouillide. C'est celui de la Bouillide qui est présenté ici. Il a récemment été l'objet d'une étude complète et richement documentée par les chercheurs du CNRS. Il concerne quatre communes Antibes, Vallauris, Biot et Valbonne. Long de 16 km, son tracé est bien identifié par les historiens et de nombreuses portions ont été mises au jour. Si les débuts de Sophia ont détruit quelques tronçons très limités, son aménagement a permis l'étude de l'ouvrage et sa sauvegarde. Par rapport à notre territoire actuel deux secteurs sont distincts : la portion de Sophia à l'échangeur d'Antibes Ouest, constituée d'entités géographiques collinaires la mieux conservée, et la portion descendant sur Antibes centre via la route de Saint-Claude.

La durée d'utilisation avoisinerait les 160 à 180 ans mais ces informations peuvent être remises en cause par d'autres découvertes.

**Datation** : fin du I<sup>er</sup> siècle ou du début du II<sup>e</sup> après J.-C.



### Le Camp Harki (Valbonne)

N 43° 37.143 E007° 02.103	Difficulty: ★☆☆☆☆	Indice : Muret
Size:  (small)	Terrain: ★☆☆☆☆	
PK : N 43° 37.182 E007° 02.139		
Puis passage piéton		

Les hameaux de forestage, ou hameaux forestiers, étaient des structures mises en place en France, pour loger, former et employer des familles d'anciens harkis après la fin de la guerre d'Algérie. Les anciens harkis y étaient employés dans les années 60, à des travaux de reboisement et d'aménagement des forêts domaniales.

La commune de Valbonne a pu accueillir les harkis sur son territoire, et on peut encore y voir les principales fondations et escaliers sur 3 niveaux, cachés dans la forêt de la Valmasque.



## Les Mines de Paris (Valbonne)



N 43° 36.887 E007° 03.103 Size:  (other)	Difficulty: ★★☆☆☆ Terrain: ★★☆☆☆	Indice : Mine(rai ?)
---	-------------------------------------	----------------------

En 1960, Pierre Laffitte voulait créer un « Quartier Latin aux champs », une « Florence du XXI<sup>e</sup> siècle » dont la réussite serait fondée sur l'échange professionnel et sur la recherche scientifique, promu par l'échange culturel dans un environnement naturel — la mode était alors au dépeuplement des centres-villes ; idée qu'il résumait en une formule : la « fertilisation croisée ».

Ce fut en 1969 que l'idée se concrétisa, au milieu de la garrigue du plateau de Valbonne. La première pierre de Sophia Antipolis a été posée en présence de Pablo Picasso.

Le nom a été imaginé par son fondateur, Pierre Laffitte, alors directeur de l'école des Mines de Paris. Il n'est toutefois déposé qu'en 1985. Son épouse, prénommée Sophie, a inspiré la première partie du nom de la zone et a donné son nom à une place de la zone d'activité, la place Sophie Laffitte. La seconde partie, Antipolis, est le nom d'Antibes en grec ancien.

En 1969, Sophia Antipolis était une simple zone d'activité ; elle était déjà, à la fin des années 1970, un technopôle. Avec la construction de Garbejaire et la diversification des activités accueillies, Sophia Antipolis est devenue une technopole.



## L'espace Saint Philippe (Biot)

N 43° 37.041 E007° 04.503 Size:  (micro)	Difficulty: ★★☆☆☆ Terrain: ★★☆☆☆	Indice : Coin de passerelle
---	-------------------------------------	-----------------------------

Début 2011, trois équipes d'architectes et urbanistes retenues par le Symisa (Syndicat mixte de Sophia Antipolis), l'aménageur du parc, ont travaillé ce que pourrait devenir le modèle sophipolitain demain. La ZAC Saint-Philippe 2 est devenue en quelques mois un véritable quartier. Habituellement désertée par les Sophipolitains qui y travaillent, la technopole version Saint-Philippe ne met pas la clé sous la porte le dimanche, le supermarché y ouvre ses portes en matinée et c'est en famille, avec les gamins, que l'on vient tranquillement faire ses courses. Car tout autour des logements ont poussé et ce sont quelque 2.300 habitants qui vivent autour de Saint-Philippe 2, tant et si bien que la commune de Biot y a ouvert une mairie annexe et un bureau de police municipale.

## Série « Du sport à Sophia »

Les grands terrains de sport des communes de Sophia Antipolis vous accueillent toute l'année, et surtout pendant les Jeux de Sophia. L'occasion d'en découvrir une sélection !



### Les Bouillides : le basket



N 43° 36.994 E 007° 02.631 Size:  (small)	Difficulty: ★★☆☆☆ Terrain: ★★☆☆☆	Indice : Creux de bois
--	-------------------------------------	------------------------

Une petite partie de basket ? Vous l'aurez remarqué, le ballon orange est à l'honneur dans ce parc, avec de très nombreux terrains de basket de toutes tailles. Pour trouver cette cache, il faudra attendre que les basketteurs mettent un panier de l'autre côté, pour retrouver la boîte en toute discrétion ! Attention aux ballons qui volent ! Passage par le pont, avant les terrains de basket...



### Les Bouillides : la course



N 43° 37.104 E 007° 02.602 Size:  (small)	Difficulty: ★★☆☆☆ Terrain: ★★☆☆☆	Indice : Elles ne sont pas précieuses
--	-------------------------------------	---------------------------------------

Le long du chemin, vous pouvez surplomber une très belle piste de course, où de nombreux coureurs viennent faire des pointes de vitesse. Mais ne courez pas trop pour attraper cette boîte !



### Les Bouillides : le skate park



N 43° 37.110 E 007° 02.809 Size:  (small)	Difficulty: ★★☆☆☆ Terrain: ★★☆☆☆	Indice : Sous des pierres, côté rivière
--	-------------------------------------	---

Pas besoin d'être acrobate, même si vous pouvez essayer de grimper et glisser sur ces structures ! Pour résoudre cette multi-cache, il vous faudra juste relever la marque des installations de skate. Pour retrouver la cache :

- Associez un chiffre par lettre : A=1, B=2... Z=26
- Traduisez le mot en chiffre : MOT = (13)(15)(20) = 131520
- Vous obtenez un chiffre : abcdefgh

$$\begin{aligned} & \text{N } 43^{\circ} 37.[ \text{b}^*\text{c} + \text{f}^*(\text{a}+\text{e}) ] \\ & 007^{\circ} 02.[ \text{b}^*\text{d}^*\text{f}^*\text{h}/2 + \text{d}^*\text{f} + \text{a} + \text{e} ] \end{aligned}$$



### Le golf provençal de Biot

N 43° 37.377 E 007° 04.171 Size:  (other)	Difficulty: ★★☆☆☆ Terrain: ★★☆☆☆	Indice : Perdue ?
--	-------------------------------------	-------------------

Situé au cœur de Sophia Antipolis, le Provençal Golf avec son parcours 9 trous propose un panorama exceptionnel sur les Alpes et l'arrière-pays Niçois.



### Azur Arena Antibes

N 43° 36.400 E007° 04.666 Size:  (micro)	Difficulty: ★★☆☆☆ Terrain: ★★☆☆☆	Indice : Coin de barrière
--	-------------------------------------	---------------------------

L'Azur Arena Antibes est une salle multisports située à Antibes dans les Alpes-Maritimes. Son inauguration a eu lieu le 15 août 2013 avec une rencontre amicale de basket-ball entre la France et la Serbie.



### Beach Volley à Mougins

N 43° 36.599 E007° 00.974 Size:  (other)	Difficulty: ★★★★★ Terrain: ★★☆☆☆	Indice : Aiguille dans une botte de bambou
--	-------------------------------------	--

Venez faire une partie de volley, les pieds dans le sable chaud !!



### Font de l'Orme

N 43° 36.561 E007° 00.889 Size:  (micro)	Difficulty: ★★☆☆☆ Terrain: ★★☆☆☆	Indice : Buisson
---	-------------------------------------	------------------

Cette grande salle omnisports accueille de nombreuses épreuves des Jeux de Sophia. Auxquelles êtes-vous inscrits cette année ? ;)




### Nautipolis

N 43° 37.531 E007° 03.161 Size:  (small)	Difficulty: ★★☆☆☆ Terrain: ★★☆☆☆	Indice : N'amassent pas mousse
--	-------------------------------------	--------------------------------

Ce grand complexe aquatique est inauguré en décembre 2011, après 22 mois de travaux. Il comporte trois bassins (bassin sportif de 375 m², un bassin de loisirs-détente de 250 m², un bassin extérieur de 88 m² plus une pataugeoire de 30m²) auxquels s'ajoute un toboggan de 30 mètres de long. Dans l'enceinte aquatique, 300 places, en mezzanine et sous forme de gradins amovibles, permettront d'accueillir le public lors des manifestations.



### Le terrain de bicross

N 43° 38.528 E007° 02.815 Size:  (small) PK : N 43° 38.443 E 007° 02.822	Difficulty: ★★☆☆☆ Terrain: ★★☆☆☆	Indice : Touchez, ça porte chance
---	-------------------------------------	-----------------------------------

Grand terrain accessible depuis la résidence de l'Île Verte. Vous pouvez vous arrêter en voiture le long de la route des Macarons, mais **faites très attention aux voitures !!**