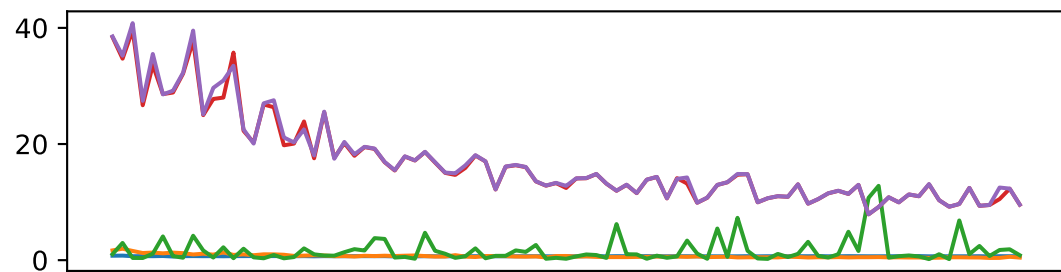
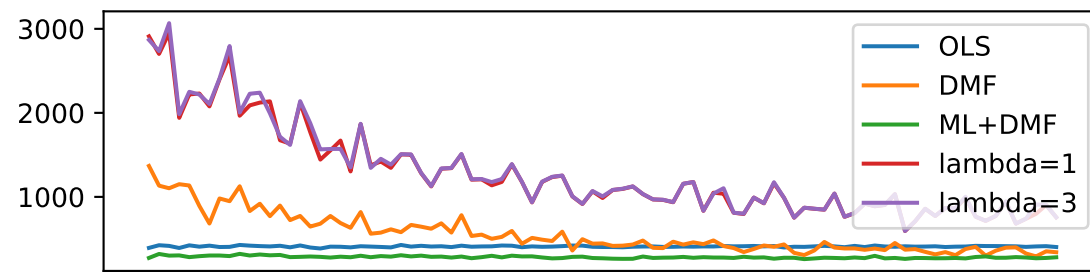


OLS vs DMF vs ML+DMF (с полиномами и разными гиперпараметрами) при нормальных ошибках

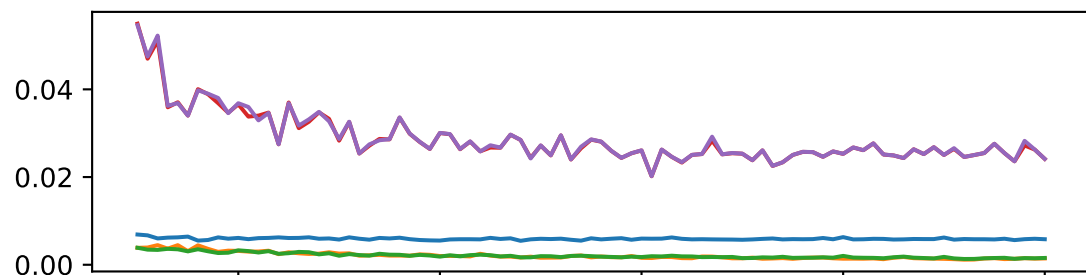
RMSE0



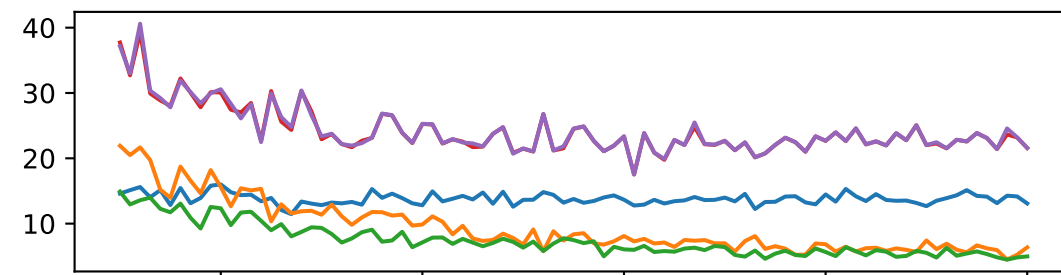
MAPE0, %



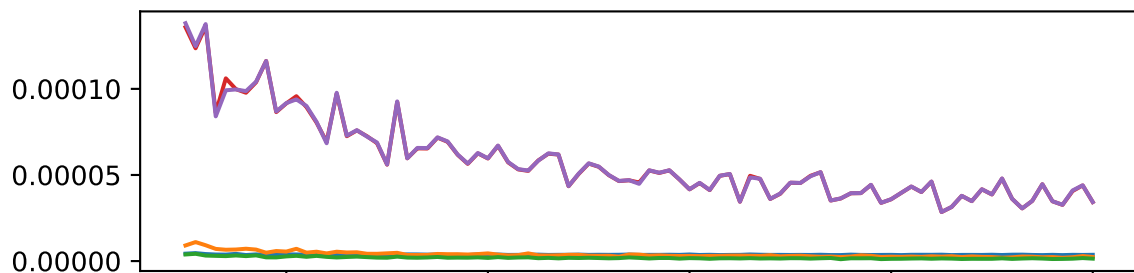
RMSE1



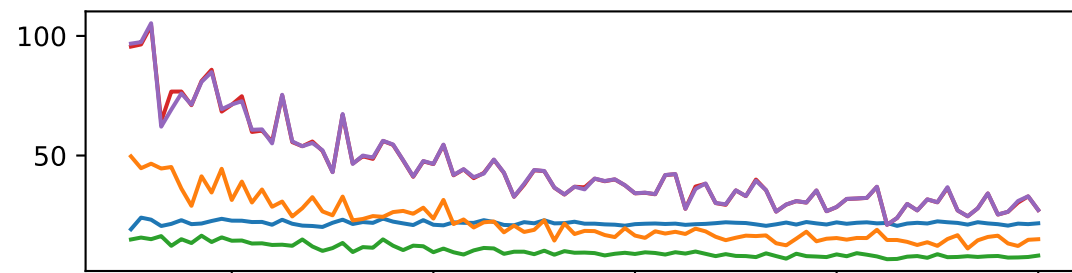
MAPE1, %



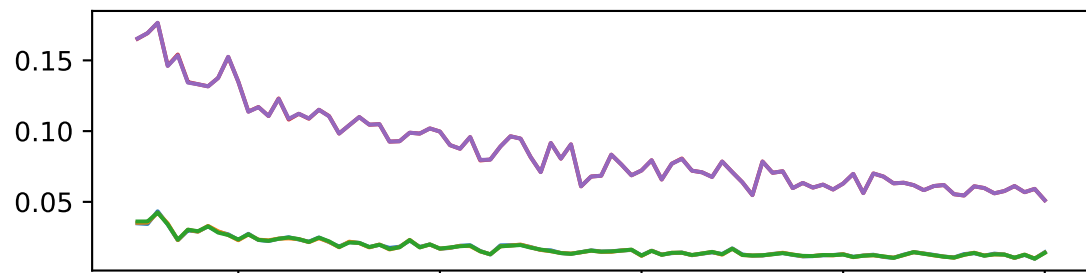
RMSE2



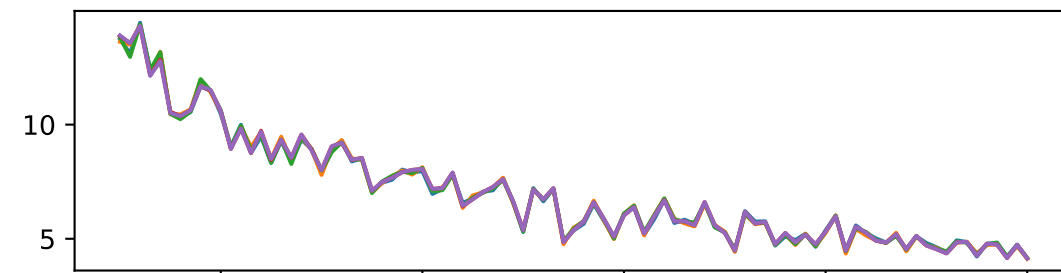
MAPE2, %



RMSE3



MAPE3, %



Размер выборки

Размер выборки