

ME-R

Entidades

DIM_TEM(srk_tem, dat_ocr, ano_arq, dia_sem_num, fas_dia)

DIM_LOC(srk_loc, uni_fed, nom_mun, nom_del, num_lat, num_lon)

DIM_CIR(srk_cir, cau_aci, tip_aci, sen_via, con_met, tip_pis, tra_via, car_via)

DIM_PES(srk_pes, cod_pes, tip_env, est_fis, fax_eta, gen)

DIM_VEI(srk_vei, cod_vei, tip_vei, fax_ida)

FAT_SIN(srk_fat, cod_sin, srk_vei, srk_pes, srk_cir, srk_loc, srk_tem)

Relacionamentos

fat_sin **N : 1** dim_tem

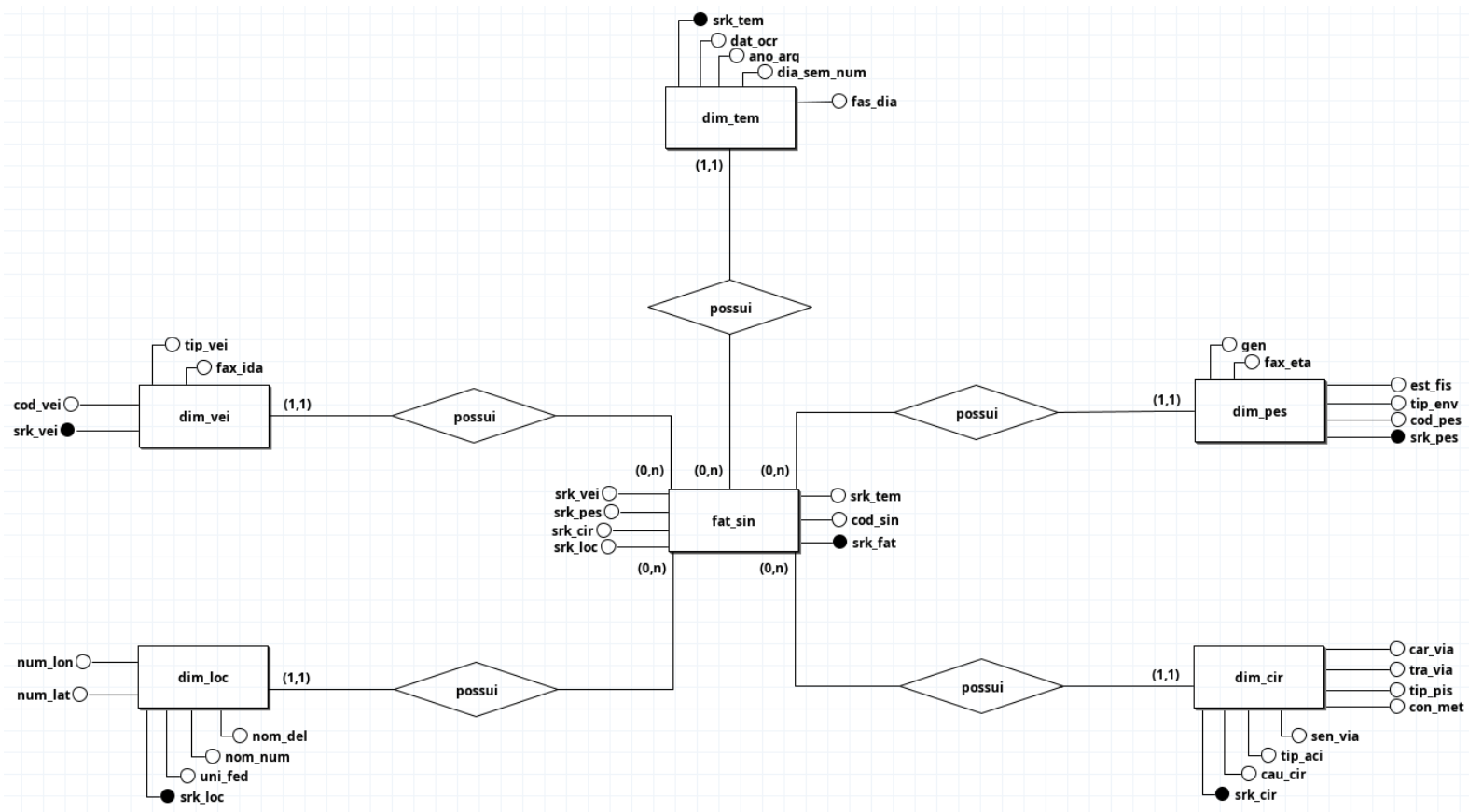
fat_sin **N : 1** dim_loc

fat_sin **N : 1** dim_cir

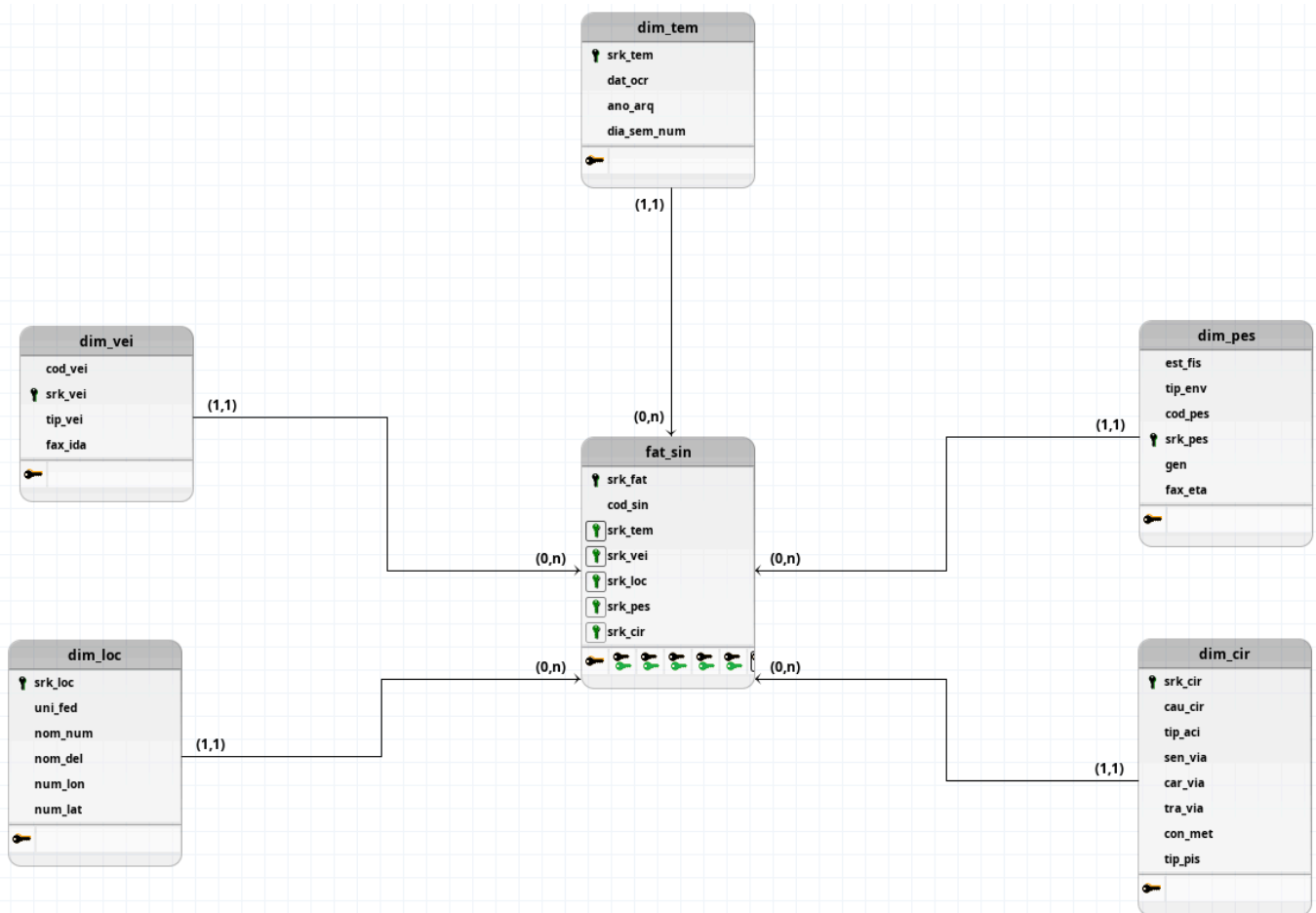
fat_sin **N : 1** dim_pes

fat_sin **N : 1** dim_vei




DE-R



DLD



DLD

| sinistros | |
|---|---------------------------------|
|  | sinistro_id: BIGINT |
|  | pessoa_id: BIGINT |
| | uf: VARCHAR(2) |
| | delegacia: VARCHAR |
| | latitude: DOUBLE |
| | causa_acidente: VARCHAR |
| | tipo_acidente: VARCHAR |
| | fase_dia: VARCHAR |
| | sentido_via: VARCHAR |
| | condicao_meteorologica: VARCHAR |
| | tipo_pista: VARCHAR |
| | tracado_via: VARCHAR |
| | caracteristicas_via: VARCHAR |
| | tipo_envolvido: VARCHAR |
| | estado_fisico: VARCHAR |
| | faixa_etaria: VARCHAR |
| | sexo: VARCHAR |
| | tipo_veiculo: VARCHAR |
| | faixa_idade_veiculo: VARCHAR |
| | data_hora: TIMESTAMP |
| | longitude: DOUBLE |
| | dia_semana_num: INTEGER |
| | ano_arquivo: INTEGER |
| | veiculo_id: BIGINT |
| | municipio: VARCHAR |
|  | |