

12 June 2021

République du Cameroun  
Paix- Travail-Patrie

Ministère des Transports

Secrétariat Général

Direction des Transports Routiers



Republic of Cameroon  
Peace-Work-Fatherland

Ministry of Transport

Secretariat General

Department of Road Transport

## EXAMEN DU PERMIS DE CONDUIRE CATEGORIE B CATEGORY B DRIVING TEST

NOM / SURNAME \_\_\_\_\_

PRENOMS / GIVEN NAMES \_\_\_\_\_

NE(E) LE / BORN ON \_\_\_\_\_ A / AT \_\_\_\_\_

SESSION DU / SESSION OF \_\_\_\_\_

CENTRE D'EXAMEN / TEST CENTRE \_\_\_\_\_

N° de Table / Table No.

Réservé à l'administration  
For Official use only

Signature du surveillant  
Invigilator's signature

N° \_\_\_\_\_

No. \_\_\_\_\_

NOTES / MARKS

/40

Noms des correcteurs / Names of Examiners:

1. M \_\_\_\_\_

2. M \_\_\_\_\_

### Instructions

Cette épreuve est divisée en deux parties : A et B. La partie A contient 20 questions à choix multiples sans images. La partie B contient 20 questions à choix multiples qui portent sur l'interprétation des images. Dans les deux cas, les candidats doivent encercler, parmi celles proposées, une lettre correspondante à la bonne réponse.

Une annulation de la réponse par le candidat sera sanctionnée par le retrait d'un point.

Toutes les questions sont notées sur un (1) point.

### Instructions

This test paper has been divided into two parts: A and B. Part A contains 20 multiple choice questions without images. Part B contains 20 multiple choice questions and is concerned with the interpretation of images. In both cases, candidates have to encircle, among those proposed, the letter corresponding to the correct answer.

The cancellation of the answer by the candidate will be punished by the withdrawal of one mark.

Each question carries one (1) mark.

1. **Le ralentir lors d'un croisement permet :**
  - a. de maîtriser la trajectoire
  - b. de maîtriser la route
  - c. d'éviter un accident
  - d. de garantir la sécurité
2. **Les panneaux qui indiquent les itinéraires autoroutiers sont de couleur :**
  - a- Bleu
  - b- Verte
  - c- Blanche
3. **En présence d'une balise d'intersection J3, je respecte :**
  - a- La priorité de passage ;
  - b- La signalisation qui s'y trouve ;
  - c- La priorité à droite ;
4. **En cas de visibilité réduite à 50m, je dois rouler à :**
  - a- 50km/h maximum
  - b- 50km/h minimum
  - c- 30km/h maximum
5. **Les principales parties d'une route sont :**
  - a- Voie ; Trottoir/Accotement
  - b- Piste cyclable ; Chaussée
  - c- Chaussée ; Trottoir/Accotement.
6. **La batterie a pour rôle de :**
  - a- Produire l'électricité
  - b- Accumuler l'électricité
  - c- distribuer le courant électrique
  - d- Aucune
7. **L'arrêt et le stationnement sont interdits sur les "zébras" :**
  - a- Vrai
  - b- Faux
8. **Les lignes de rive sur route ordinaire et sur autoroute sont identiques :**
  - a- Vrai
  - b- Faux
  - c- A droite seulement

1. **Slowing down during a crossing makes it possible:**
  - a. to control the trajectory
  - b. to control the road
  - c. to avoid an accident
  - d. to guarantee security
2. **Road signs that signal motorway itineraries have the color:**
  - a- Blue;
  - b- Green;
  - c- White
3. **In front of the intersection beacon J3, I respect:**
  - a- The priority to pass;
  - b- The road sign that is there;
  - c- The priority to the right;
4. **In case the visibility is reduced to 50m, I have to drive at :**
  - a- 50km/h maximum
  - b- 50km/h minimum
  - c- 30km/h maximum
5. **The main parts of the road are:**
  - a- Lane, sidewalk/verge
  - b- Cycle track, carriageway
  - c- Carriageway, sidewalk/verge
6. **The role of the battery is to:**
  - a- Produce electricity
  - b- Store electricity
  - c- Distribute electric current
  - d- None
7. **Stopping and parking are prohibited on painted islands:**
  - a- True
  - b- False
8. **The edge lines on an ordinary road are the same as on motorway:**
  - a- True
  - b- False
  - c- At the right only

9. Les lignes d'avertissement et les lignes de dissuasion ont la même forme :  
a- Vrai  
b- Faux
10. Par combien l'énergie cinétique est-elle multipliée quand la vitesse double ?  
a- 2 fois  
b- 3 fois  
c- 4 fois
11. Quel temps suit le temps d'admission ?  
a- L'explosion  
b- L'échappement  
c- La compression
12. Un dispositif de sécurité sur la route est  
a- Une glissière de sécurité  
b- Un caniveau  
c- Une ligne continue
13. Pourquoi est-il important de bien régler son volant ? Citez deux exemples.  
a- Le confort de conduite  
b- L'accessibilité aux commandes  
c- La visibilité du tableau de bord  
d- L'efficacité des airbags
14. Nul ne peut faire marche arrière sur un chemin à accès limité (autoroute)  
a- Vrai  
b- Faux
15. Peut-on circuler sur une propriété privée pour éviter de se conformer à une signalisation ?  
a- Non, la loi le défend  
b- Oui si cela accélère la circulation  
c- Non, sauf s'il y a embouteillage
16. Conduire à des moments calmes signifie que vous :  
a- Aurez un voyage plus agréable  
b- Prendrez plus de temps pour atteindre votre destination  
c- Serez capable de conduire à une vitesse supérieure à la limite de vitesse  
d- Aucune

9. Warning lines and dissuasion lines have the same form:  
a- True  
b- False
10. The kinetic energy is multiplied by how many times when the speed double?  
a- 2 times  
b- 3 times  
c- 4 times
11. What stroke does the admission stroke follow?  
a- Explosion  
b- Exhaust  
c- Compression
12. A security feature on the road is  
a- A guard rail or traffic barrier  
b- A gutter  
c- A continuous line
13. Why is it important to properly adjust your steering wheel? Name two examples.  
a- Driving Comfort  
b- Accessibility to the controls  
c- The visibility of the dashboard  
d- The effectiveness of air bags
14. No one can reverse on a limited access road (highway)  
a- True  
b- False
15. Can you drive on a private property to avoid respecting a road sign?  
a- No, the law forbids it  
b- Yes if this speeds up traffic  
c- No, only if there is a traffic jam
16. Driving at quiet times means that you :  
a- Will have a more pleasant journey  
b- Will take longer to get to your destination  
c- Will be able to drive above the speed limit  
d- None

17. Les rétroviseurs latéraux sont souvent convexes (légèrement courbés). Pourquoi ?  
a- Pour donner un champ de vision plus large  
b- Pour donner un vrai reflet de ce qui est derrière  
c- Aucun des deux
18. Perdre sa concentration est plus probable quand vous conduisez et utilisez:  
a- Vos miroirs  
b- Votre radio  
c- Votre téléphone portable
19. Signaler votre intention ne vous donne pas le droit de priorité  
a- Vrai  
b- Faux
20. Quand est-il permis de freiner d'urgence?  
a- Pour éviter un accident qu'il n'aurait pas été possible d'éviter d'une autre manière  
b- Uniquement après avoir fait un signal de détresse au véhicule qui est derrière vous  
c- Quand la route est en mauvais état  
d- Aucune

17. The side mirrors are often convex (slightly curved). Why is this?  
a- To give a wider field of vision  
b- To give a true reflection of what's behind  
c- None of them
18. Losing concentration is more likely when driving and using  
a- Your mirrors  
b- Your radio  
c- Your mobile phone
19. Signaling does not give you the right of way  
a- True  
b- False
20. When is it permitted to perform an emergency stop?  
a- In order to prevent a road accident that cannot be prevented in any other way.  
b- Only after having made a distress signal to the vehicle which is behind you  
c- When the road is in the bad state  
d- None




- 21- Sur cette rue, je vais rencontrer :
- Un carrefour à sens giratoire
  - Un passage à niveau
  - Une voie sans issue



- 21- On this street, I will encounter :
- A roundabout
  - A level-crossing
  - A dead end

- 22- Dans cette intersection, le panneau cédez le passage concerne les véhicules qui vont à :
- Gauche
  - Droite
  - Les deux



- 22- In this intersection, the sign "Give Way" is meant for vehicles moving to:
- To the left
  - The right
  - Both

- 23- Comment appelle t-on les voies peintes en vert:
- Une bifurcation
  - Une voie d'accès
  - Aucun




- 23- How are called the green painted lanes?
- A fork
  - An access lane
  - None

- 24- En cas d'accident le balisage de la route permet de rendre la route plus libre
- Vrai
  - Faux



- 24- In case of an accident the markings of the road helps to make the road more free.
- True
  - False

- 25- En secourisme cette victime d'un accident est placé en :
- Position de repos
  - Position de choqué
  - Position latérale de sécurité




- 25- In first aid, this accident victim is in a
- Resting position
  - Chock position
  - Lateral safety position

- 26- En secourisme cette victime d'un accident est placé en :
- Position latérale de sécurité
  - Position de choqué
  - Aucune des deux



- 26- In first aid, this accident victim is in a
- Lateral safety position
  - Chock position
  - None of them

- 27- En secourisme ceci représente une compression manuelle directe
- Vrai
  - Faux



- 27- In first aid this is a manual compression
- True
  - False

- 28- Ce panneau d'indication diverse me rappelle que :

- La vitesse est limitée à 50 km/h avant et après le panneau
- La vitesse est limitée à 50 km/h avant le panneau uniquement
- Aucune des deux



- 28- This diverse indication tab sign reminds me that:

- The speed limit is 50 km/h before and after the sign
- The speed limit is 50 km/h before the sign only
- None of the above

- 29- Quelle est la signification de ce panneau?

- A partir de là, le stationnement est autorisé
- Fin de zone de routes urbaines
- aucune des deux



- 29- What is the meaning of the following traffic sign?

- From here on parking is permitted
- End of urban area
- None of them

- 30- Selon ce panneau, une moto a-t-elle le droit de doubler un véhicule de passagers privé?

- Non
- Oui




- 30- According to the following road sign, is a motorcycle permitted to overtake a private passenger car?

- No
- Yes

- 31- Quel panneau placé sur une route, informe d'un changement du nombre de voies sur la chaussée?

- 622
- Tous les quatre panneaux
- 145
- 109




- 31- Which of the following traffic signs informs about a change in the number of lanes?

- 622
- All four
- 145
- 109

- 32- Quel panneau prévient que la chaussée où vous roulez rejoint une autre chaussée?

- 620
- 145
- 307
- 124




- 32- Which of the following traffic signs alerts that another road is about to merge with the roadway in which you are driving?

- 620
- 145
- 307
- 124



**INTERPRETATION DE L'IMAGE :**  
**Connaissance du tableau de bord**  
 (pour questions 33 à 36)



**INTERPRETATION OF IMAGE :**  
**Knowing the dashboard**  
 (for questions 33 to 36)


33 - 36 Ecrivez les numéros correspondants

- A. Indicateur du système de verouillage automatique \_\_\_\_\_
- B. Témoin indicateur de dysfonctionnement du contrôle de la traction \_\_\_\_\_
- C. Témoin indicateur du correcteur de site des projecteurs \_\_\_\_\_
- D. Indicateur de liquide de lave-glace \_\_\_\_\_

33 - 36 Write the corresponding numbers

- A. Automatic shift-lock indicator \_\_\_\_\_
- B. Traction control malfunction indicator \_\_\_\_\_
- C. Headlight range-control warning light \_\_\_\_\_
- D. Washer fluid indicator \_\_\_\_\_

**INTERPRETATION DE L'IMAGE :**  
 (pour questions 37 à 40)



**INTERPRETATION OF IMAGE :**  
 (for questions 37 to 40)

37 - 40 Ecrivez les lettres correspondantes

- 1. Chaussée \_\_\_\_\_
- 2. Voie \_\_\_\_\_
- 3. Signalisation vertical \_\_\_\_\_
- 4. Signalisation horizontal \_\_\_\_\_

37 - 40 Match each letter to the corresponding number on the board

- 1. Carriageway \_\_\_\_\_
- 2. Lane \_\_\_\_\_
- 3. Vertical road sign \_\_\_\_\_
- 4. Horizontal road marking \_\_\_\_\_