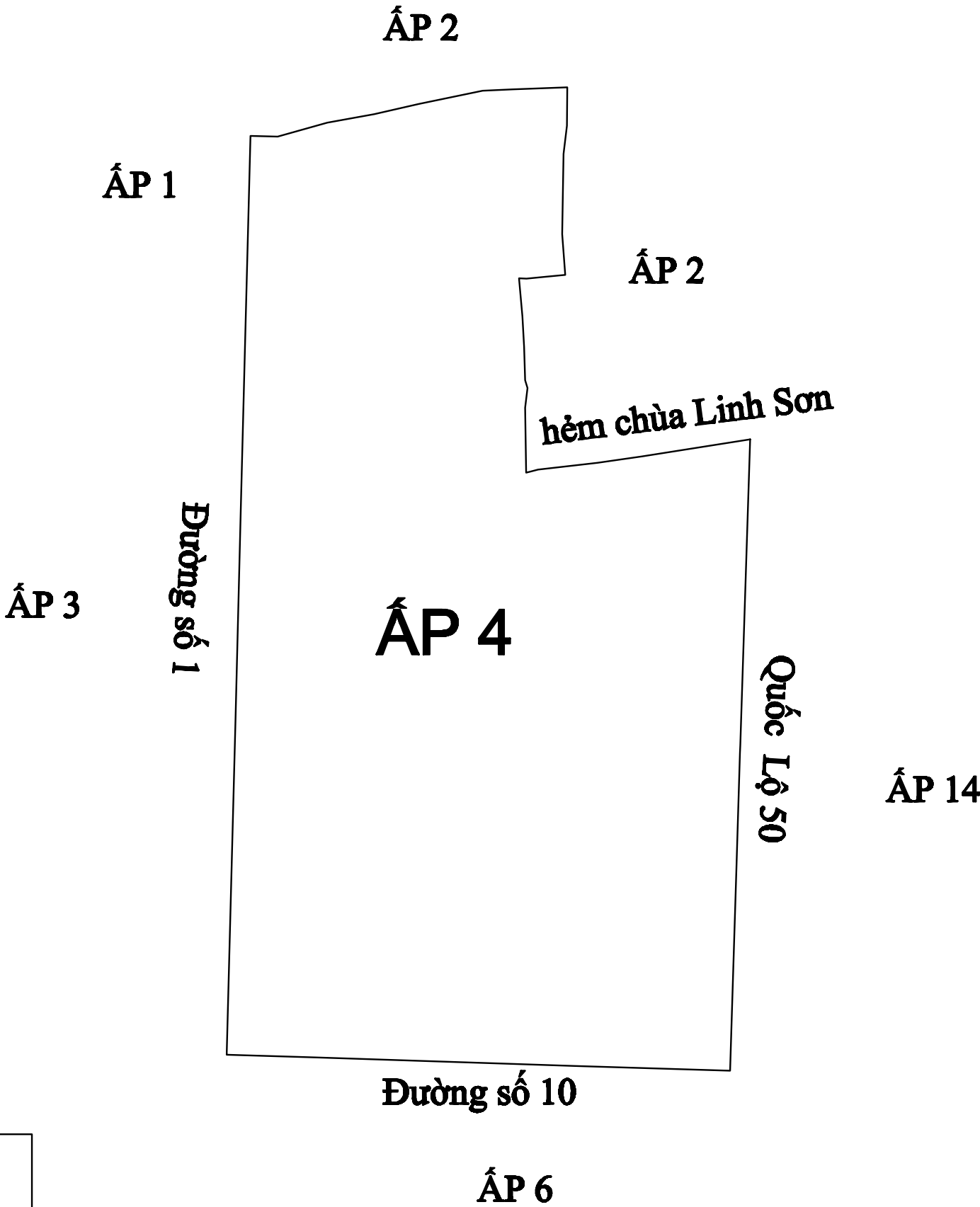

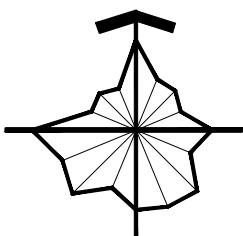
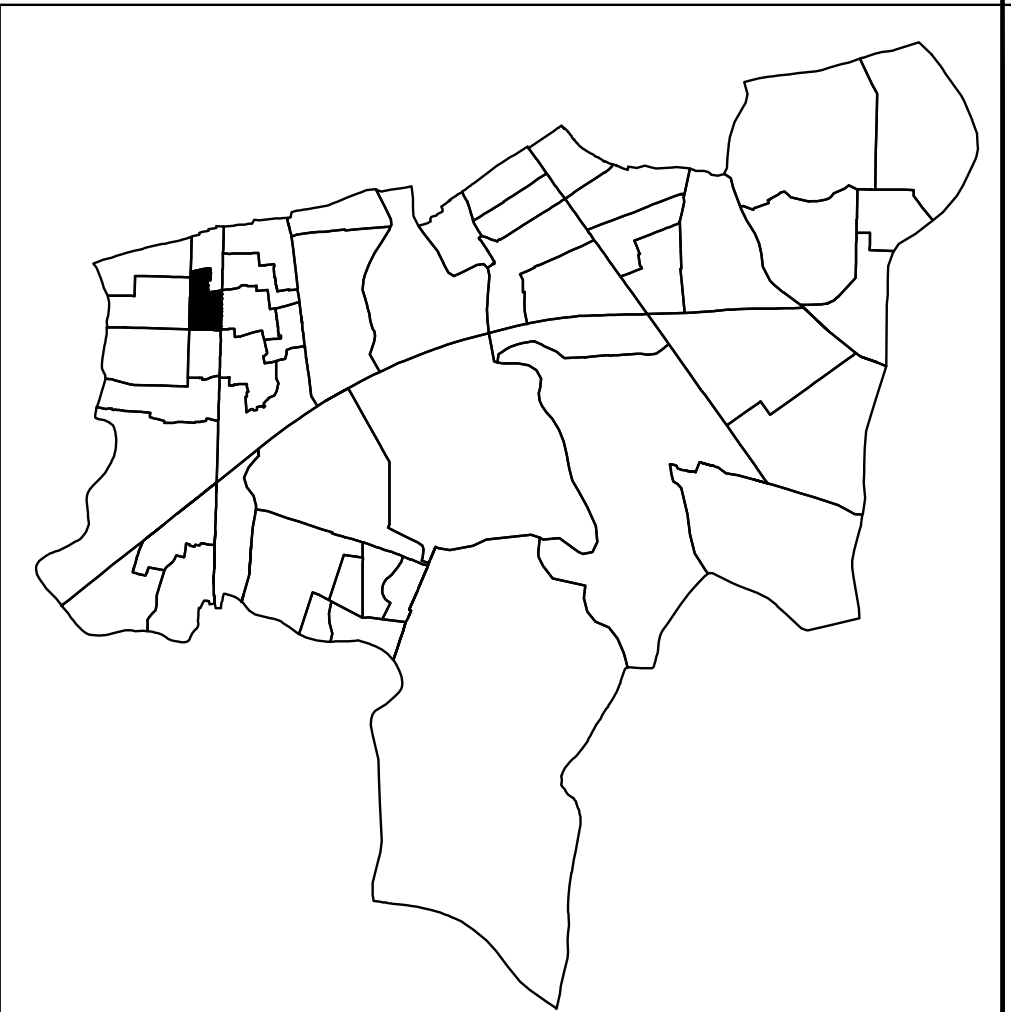


BẢN ĐỒ ẤP 4

XÃ BÌNH HƯNG, HUYỆN BÌNH CHÁNH



Vị trí ấp 4 sau khi sắp xếp



- Ấp 4 (573 hộ gia đình, 2.362 nhân khẩu)
- Sáp nhập từ các tổ 67 đến tổ 73 ấp 2 trước khi sắp xếp .
- Thuộc tờ bản đồ địa chính số: trọn tờ 107, 108, 109, 110, 40. Tổng diện tích ấp: 51.303,7m2.
- Ranh giới ấp: Phía Bắc giáp hẻm Chùa Linh Sơn, phía Nam giáp đường số 10 KDC Bình Hưng, phía Đông giáp Quốc lộ 50, phía Tây giáp đường số 1 KDC Bình Hưng.
- Trụ sở ấp mới: sử dụng chung Văn phòng ấp 2 cũ.