

SAKARYA ÜNİVERSİTESİ WEB TEKNOLOJİLERİ

PROJE ÖDEVİ

Adı: Metin

Soyadı: Görgülü

Numarası: G201210374

Ders Adı: Web Teknolojileri

Şubesi: 2.Öğretim B Grubu

Dersin Öğretmeni: Dr.Öğr.Üyesi HÜSEYİN ESKİ

Ödevin Konusu: Derste öğrenilen bilgiler (HTML, CSS, Javascript vb.) kullanılarak öğrencinin ve memleketinin hakkında bir web site dizayn etmek. Bu web Sitesi içerisinde login ve iletişim sayfası adı altında form elemanlarını da kullanarak .php ve javascript desteği ile bir sayfa oluşturmak.

Sayfa Linki: <https://g201210374.000webhostapp.com/>

Login Bilgileri: **E-mail:** g201210374@sakarya.edu.tr

Şifre: 123456

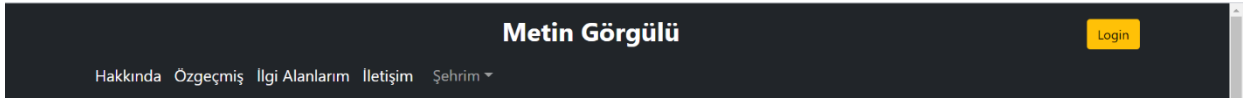
Github Linki: <https://github.com/mtngrgl/WebTeknolojiG201210374>

HAKKINDA (ANA SAYFA)



Bu sayfa projenin ilk sayfasıdır. Sayfa bir adet “Header” bir adet “Navbar” bir adet “Aside” bir adet “footer” ve bir adet de ana bilginin olduğu alan olan “main” bölmelerinden oluşmaktadır. Bütün sayfaların “Main” bölümü farklı olup geriye kalanlar bölümler aynıdır. Bu sayfada kendim hakkımda kısaca bilgiler verdim.

HEADER VE NAVBAR



Bu bölüm diğer sayfalarda da aynıdır. Ödev dosyasında bootstrap kullanılmasının istenmesi üzerine header ve navbar kısmını bootstrap üzerinden alıp üzerinde değişiklikler (Search,header kısmındaki gereksiz linklerin silinmesi gibi) yaptıktan sonra sayfama ekledim.



ASİDE

Bu bölüm diğer sayfalarda da aynıdır. Bu bölümü şahsıma ait sosyal medya hesaplarımı eklemek için kendim oluşturdum.

FOOTER

Metin Görgülü Web Teknoloji Performans Ödevi

Bu bölüm diğer sayfalarda da aynıdır. Header ve Navbar bölümünde olduğu gibi footer bölümünü de bootstrap olarak aldım değişiklikler yaptıktan sonra sayfama ekledim.

ÖZGEÇMİŞ

Hakkında




Özgeçmiş

İlgi Alanlarım

İletişim

Şehrim

Login



Metin Görgülü

KİŞİSEL BİLGİLER

Doğum Yeri: Alanya

Doğum Tarihi: 10.09.2000

Askerlik Durumu: Tecilli

Ehliyet: B sınıfı

Medeni Durumu: Bekar

E-Posta: metin.gorgulu@ogr.sakarya.edu.tr

ÖĞRENİM DURUMU

Maltepe E.C.A Elginkan Anadolu Lisesi 2019

Anadolu Üniversitesi Yabancı Dil Hazırlık 2020

Sakarya Üniversitesi Bilgisayar Mühendisliği Bölümü Devam Ediyor

localhost/anar/ozgecmis.html

Metin Görgülü Web Teknoloji Performans Ödevi

Hakkında

Özgeçmiş

İlgi Alanlarım

İletişim

Şehrim

Login



YABANCI DİL

İngilizce C1

Almanca A1

BİLİNEREN PROGRAMLAMA DİLLERİ

C

C++

C#

İŞ TECRÜBESİ

İnşaat firmasında Halkla İlişkiler Bölümü 2 yıl Halkla İlişkiler Sorumlusu

localhost/anar/ozgecmis.html

Metin Görgülü Web Teknoloji Performans Ödevi

Bu sayfada eğitim bilgilerimi ve fotoğrafımı da içeren CV niteliğinde bir sayfa oluşturdum.

İLGİ ALANLARIM

Instagram

Twitter

Facebook

Metin Görgülü

Login

Hakkında Özgeçmiş İlgil Alanlarım İletişim Şehirim

İLGİ ALANLARIM

HOBİLERİM

- Kitap Okumak
- Dizi- Film İzlemek
- Tarihi Yerleri Gezmek
- Arkadaşlarla Vakit Geçirmek
- Sinemaya Gitmek
- Araştırmaları Okumak

- Müzik Dinlemek
- Seyahat Etmek
- Oyun Oynamak
- Voleybol Oynamak
- Yürüyüş Yapmak
- Uzayı Seyretmek

En Sevdığım Müzik

Remembrance

Balmorhea

deezer

En Sevdığım Film (Fragman)




Interstellar - Trailer - Official Warner Bros. UK

Daha sonra... Paylaş

Izlemek için: YouTube

Bu sayfada hobilerimden en sevdiğim müzik ve filminden bahsettim. En sevdiğim Film ve müziği site içerisinde izlenebiliyor.

İLETİŞİM



Metin Görgülü

Login

Hakkında Özgeçmiş İlgili Alanlarım İletişim Şehirim

ARKADAŞIM OL

Adınız:

Soyadınız:

E-mail Adresi:

Cinsiyetiniz:

☐Erkek ☐Kadın

Hobilerinizi işaretleyin

☐Futbol ☐Basketbol ☐Voleybol
☐Bisiklet ☐Kitap Okumak ☐Müzik Dinlemek

Kendinden Bahsedebilirsiniz.

En Sevdiğiniz Araba Markası

Renault

Hangi Üniversitede Okuyorsun

GÖNDER

Reset

Metin Görgülü Web Teknoloji Performans Ödevi

Bu sayfada bizden istenen form elemanlarının kullanımı için “Arkadaşım Ol” diye bir form hazırladım. Javascript kodlarıyla bu formların denetlenmesinin istenmesi üzerine “Ad, Soyad, E-mail, Cinsiyet ve Üniversite” formlarında javascript kodlarıyla doldurulmasını zorunlu hale getirdim ve doldurulmadığı takdirde sitenin bir uyarı vermesini sağladım. Bu uyarılar aşağıda gösterilmiştir.

Eğer ki bütün istenilenler doğru bir şekilde girilmiş ise girilen bilgiler bir php sayfasına post edilip orada gösterilecektir. Başarılı Bir şekilde gönderilmiş hali aşağıda verilmiştir.

İLETİŞİM SAYFASINDAKİ UYARILAR

localhost web sitesinin mesajı
Üniversitenizi Seçmediniz!!!

Tamam

localhost web sitesinin mesajı
"E-mail Adresi" alanı boş bırakılamaz!!!

Tamam

!

Lütfen e-posta adresine bir "@" işareti ekleyin. "sasasasaSA" adresinde "@" eksik.

localhost web sitesinin mesajı
"Cinsiyet" Seçmediniz!!!

Tamam

localhost web sitesinin mesajı
"Soyadınız" alanı boş bırakılamaz!!!

Tamam

localhost web sitesinin mesajı
"Adınız" alanı boş bırakılamaz!!!

Tamam

İLETİŞİM SAYFASINDA DOĞRU BİR ŞEKİLDE GÖNDERİM YAPILDIĞINDA

Adınız: Metin
Soyadınız: Görgülü
E-mailiniz: Metingorgulu@hotmail.com
Cinsiyetiniz: Erkek
Hobileriniz: Kitap Okumak Müzik Dinlemek
Kendin Hakkında: Şu anda kendimden bahsetmek istemiyorum
En Sevdiğin Araba Markası: Mercedes
Okuduğun Üniversite: SAÜ

SONUÇ OLARAK ARKADAŞIM OLMAYA HAK KAZANDINIZ.

ŞEHRİM (KAYSERİ)

Şehrim ▾

Kayseri




Mirasımız

Navbar kısmında şehrim kısmı Kayseri ve Mirasımız olarak iki kısımdan oluşmaktadır.


Metin Görgülü

Login

Hakkında Özgeçmiş İlgili Alanlarım İletişim Şehrim ▾



KAYSERİ



Metin Görgülü Web Teknoloji Performans Ödevi

Metin Görgülü

Login

Hakkında Özgeçmiş İlgili Alanlarım İletişim Şehrim ▾



Kayseri, Türkiye'nin bir ili. Ankara ve Konya'dan sonra İç Anadolu'nun üçüncü büyük kenti ve sanayi merkezidir. Akkışla, Bünyan, Develi, Hacılar, İncesu, Kocasinan, Melikgazi, Pınarbaşı, Sanoğlu, Sarız, Tomarza, Yahyalı, Talas, Özvatan, Felahiye ve Yeşilhisar olmak üzere 16 ilçeden oluşmaktadır. Orta Kızılırmak Bölümünde, Erciyes Dağı'nın eteklerinde bir ildir. Kuzey ve kuzeybatıda Yozgat, kuzey ve kuzeydoguda Sivas , doguda Kahramanmaraş, güneyde Adana, güneybatıda Niğde, batıda ise Nevşehir illeriyle çevrilidir. Dünyanın en eski şehirlerinden biri olan Kayseri (eski Mazaka, Kaisareia), klasik çağlarda Kapadokya adı verilen bölgededir. Kızılırmak'ın güneyinde bulunan bu bölge, Tuz Gölü'nden Fırat Nehri'ne kadar uzanır. İpek Yolu buradan geçer. Bölge, pek çok uygarlığın beşiği olmuştur.

NÜFUS

2020 yılı sonunda Kayseri ili ve ilçelerinin yerleşim yeri ve nüfusla ilgili sayısal bilgileri							
İlçe	Nüfus 2019	Nüfus 2020	Fark	N.Artışı %	Mah.Say.	Alanı km ²	Yoğunluk
Akkışla	6.247	5.999	-248	-3.97	15	371	16
Bünyan	30.603	30.113	-490	-1.60	46	1.210	25
Develi	65.745	66.250	505	0.77	77	1.892	35
Felahiye	5.861	5.569	-292	-4.98	17	444	13
Hacılar	12.414	12.443	29	0.23	12	187	67
İncesu	27.969	28.567	598	2.14	30	874	33
Kocasinan	396.912	400.726	3.814	0.96	93	1.471	272
Melikoazi	571.166	582.055	10.889	1.91	58	668	871

Metin Görgülü Web Teknoloji Performans Ödevi



2020 yılı sonunda Kayseri ili ve ilçelerinin yerleşim yeri ve nüfusla ilgili sayısal bilgileri							
İlçe	Nüfus 2019	Nüfus 2020	Fark	N.Artışı %	Mah.Say.	Alanı km ²	Yoğunluk
Akköşla	6.247	5.999	-248	-3,97	15	371	16
Bünyan	30.603	30.113	-490	-1,60	46	1.210	25
Develi	65.745	66.250	505	0,77	77	1.892	35
Felahiye	5.861	5.569	-292	-4,98	17	444	13
Hacılar	12.414	12.443	29	0,23	12	187	67
İncesu	27.969	28.567	598	2,14	30	874	33
Kocasinan	396.912	400.726	3.814	0,96	93	1.471	272
Melikgazi	571.166	582.055	10.889	1,91	58	668	871
Özvatan	4.164	3.891	-273	-6,56	13	270	14
Pınarbaşı	24.080	22.900	-1.180	-4,90	122	3.418	7
Sarıoğlu	14.552	14.107	-445	-3,06	27	642	22
Sarı	9.583	9.537	-46	-0,48	44	1.173	8
Talas	163.773	165.127	1.354	0,83	30	444	372
Tomarza	22.166	22.028	-138	-0,62	54	1.405	16
Yahyalı	36.076	36.208	132	0,37	41	1.587	23
Yeşilhisar	16.098	15.935	-163	-1,01	35	913	17
Kayseri	1.407.409	1.421.455	14.046	1,00	714	16.969	84



MÜZELER

- Kayseri Arkeoloji Müzesi
- Atatürk Evi
- Gülpüpoğlu Konağı Etnoğrafya Müzesi
- Selçuklu Uygarlığı Müzesi (Gevher Nesibe Tıp Tarihi Müzesi)
- Kayseri Lisesi Millî Mücadele Müzesi
- Ahi Evran Sanatkarlar Müzesi
- Kadir Has Kent ve Mimar Sinan Müzesi
- Kayseri Kalesi Arkeoloji Müzesi
- Kayseri Etnoğrafya Müzesi
- Sultansazlığı Kuş Müzesi

MUTFAK

Mantı, pastırma, sucuk, sucuk içi, çemen, fırnağzı, Kayseri Ketişi, Pehli, Yağlama (Şebit Mantısı)'dır. Kabak çiçeği dolması ile içli köfte de yapılır, yöre sarımsak ve baharatlı yemekleri ile tanınır. Ayrıca Nevzine tatlısı da Kayseri'ye özgü bir tatlı çeşididir.

TURİZM

Erciyes Dağı



TURİZM

Erciyes Dağı

Şehir merkezine yakınlığı ve dünya ünlü toz karı ile meşhur Erciyes Dağı, şehrin güney kısmında yer alır. Deniz seviyesinden yüksekliği 3.917 metredir. Türkiye'nin büyük dağlarından biri olma özelliğine sahip olan Erciyes, yıl içerisinde kayak yapmak için uygun bir alan olarak görülebilir.

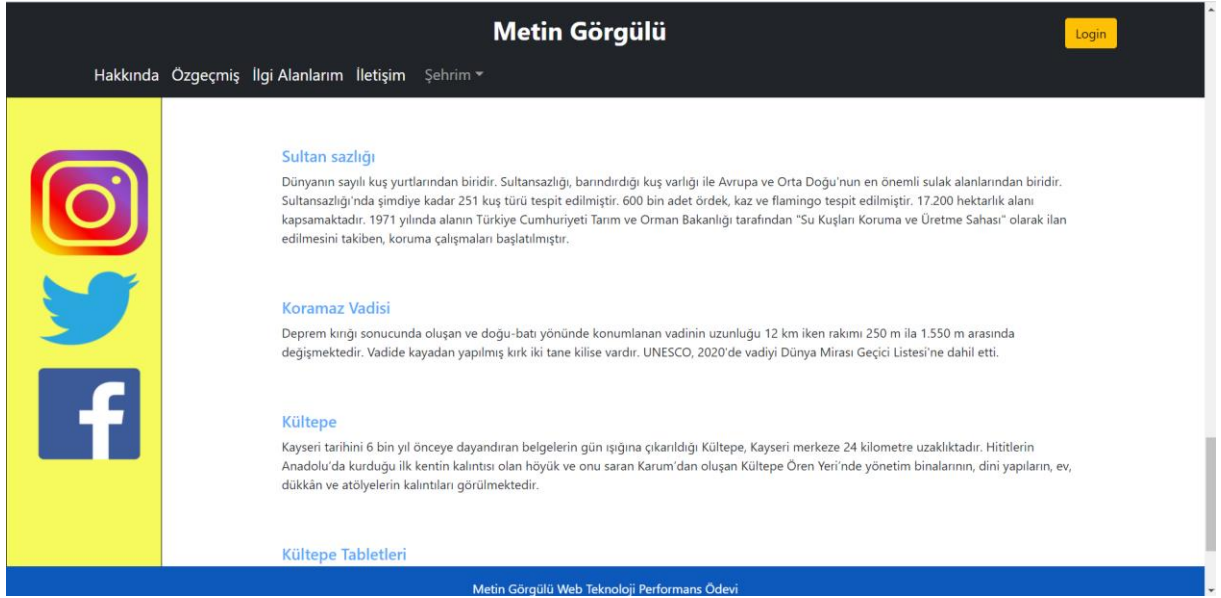
Türkiye'nin kayak pistine sahip bölgelerinden biridir. Ayrıca sağlık turizmi açısından da, gerek temiz ve yumuşak havası gerekse doğal zengin mineralleri kaynak suları ile sağlık ve kış sporları için uygundur. Var olan Erciyes kayak bölgesi, alt istasyonu deniz seviyesinden yaklaşık 2200 metre yükseklikte olan ve Kayseri'ye yaklaşık 23 kilometre uzaklıkta olan Tekir Yaylası üzerine kurulmuştur. Bol kar alışı ve havasından dolayı kayak mevsimi uzun olan bir dağdır.

Kırınardı Kent Ormanı

850.000 metrekare yüz ölçümü, spor ve yürüyüş alanları ve restoranları bulunan Kayseri'ye kara yoluyla 10 dk uzaklıkta bir bölgedir.

Kapuzbaşı Şelaleleri

Yahyalı ilçesinin Küçükçakır köyünün kuzeyinde bulunan Ensenin tepesinde yer almaktadır. Kapuzbaşı şelaleleri irtifa akışı itibarıyla Niagara'dan (55 m), Finlandiya'da bulunan Imatra'dan (25 m), Erzurum'daki Tortum'dan (50 m), Antalya'da bulunan Düden'den (25 m) ve Manavgat'tan (5 m) daha büyüktür.






Bu sayfada benim şehir olan Kayseri ile ilgili bilgiler verilmiştir. Sayfanın üst kısmında 4 fotoğraftan oluşan bir slider bulunmaktadır. Bu slider süre geçtikçe kendi kendine değişmektedir ama istenildiği zaman buton ile de değiştirilebilir. Bu sliderdaki fotoğraflara tıklanıldığında görsel ile ilgili ayrı bir sayfa açılmaktadır ve o görselle ilgili bilgiler içermektedir. Bu sayfalar aşağıda gösterilmiştir.

SLİDER 1


Metin Görgülü

Login

[Hakkında](#) [Özgeçmiş](#) [İlgi Alanlarım](#) [İletişim](#) [Şehrim](#)



KAYSERİ






Metin Görgülü Web Teknoloji Performans Ödevi


Metin Görgülü

Login

[Hakkında](#) [Özgeçmiş](#) [İlgi Alanlarım](#) [İletişim](#) [Şehrim](#)



ERCİYES DAĞI







localhost/aman/index.html Metin Görgülü Web Teknoloji Performans Ödevi

Metin Görgülü

Login

[Hakkında](#) [Özgeçmiş](#) [İlgi Alanlarım](#) [İletişim](#) [Şehrim](#)





Erciyes Dağı, İç Anadolu Bölgesi'nde yer alan bir yanardağ. Kayseri'nin 25 km güneybatısındaki Sultansazlığı ovalarının yanından yükselen büyük kütleli bir stratovulkandır.

Yüksek derecede aşınmaya uğramış olan volkanın son olarak, Roma dönemi madeni paralarında betimlemelere dayanarak, MÖ 253 yılında püskürdüğü söylenebilir. Erciyes, 3.917 metreye ulaşan zirvesi ile İç Anadolu'nun en yüksek dağıdır. 3300 kilometrekarelik alanı kaplar. Torosların kuzeydoğu uzantısı olan Aladağlar'ın en yüksek noktası olduğu kabul edilmektedir ve Alpin kuşağına dahildir.

Dağ Türkçedeki adını, Antik Yunanca'daki adı olan Argaeus (Ἀργαῖος) kelimesinden almıştır. Ünlü gezgin ve coğrafyacı Strabon, Geographika eserinde zirvesinin hiçbir zaman kardan anınmadığını ve açık bir günde zirvesinden Karadeniz ve Akdeniz'in görülebildiğini yazmıştır. Günümüzde zirvesinin sadece kuzey yamacında bir buzlu kalan Erciyes'in zirvesinden Dünya'nın yuvarlaklığı sebebi ile Akdeniz ve Karadeniz'i görmek mümkün değildir.

Metin Görgülü Web Teknoloji Performans Ödevi

SLİDER 2

Metin Görgülü

Login

Hakkında Özgeçmiş İlgili Alanlarım İletişim Şehrim



KAYSERİ



Metin Görgülü Web Teknoloji Performans Ödevi

Metin Görgülü

Login

Hakkında Özgeçmiş İlgili Alanlarım İletişim Şehrim



SAAT KULESİ



Metin Görgülü Web Teknoloji Performans Ödevi

Metin Görgülü

Login

Hakkında Özgeçmiş İlgili Alanlarım İletişim Şehrim





Saat kulesi II. Abdülhamit'in emri ve Kayseri Mutasarrıfı Haydar Bey'in desteği ile 1906 yılında Tavlusunlu Salih Usta'ya yaptırılmıştır. Yanında bulunan dikdörtgen mekân ise saat odası olarak inşa edilmiştir. 15 metre yüksekliğindeki kuleye helezon merdivenlerle çıkılmaktadır. Milli Mücadele döneminde Anadolu ve Rumeli Müdafaa-i Hukuk Cemiyeti Kayseri Şubesi olarak kullanılmıştır. Kuleyi kapatan sivri piramidal külah kısmında dikdörtgen bir açıklık ve bunun içinde saat çanı bulunmaktadır.

İnşaatını Tavlusunlu Salih Usta'nın üstlendiği yapının masraflarını Vilayet Muhasebe-i Hususiyesi (Özel İdare) karşılamıştır. Kesme taştan yapılan, kare planlı yapının içi ise silindirik şekildedir. 10 metre yüksekliğindeki saat kulesinin çinko çatısında bir de rüzgâr gülü bulunmaktadır. Mekanizması Leipzig'den getirilen saat mekanizması, 4 yöne bakan kadranlı çalışmaktadır.

Metin Görgülü Web Teknoloji Performans Ödevi

SLİDER 3

Metin Görgülü

Login

Hakkında Özgeçmiş İlgili Alanlarım İletişim Şehrim



KAYSERİ



Metin Görgülü Web Teknoloji Performans Ödevi

Metin Görgülü

Login

Hakkında Özgeçmiş İlgili Alanlarım İletişim Şehrim



GEVHER NESİBE ŞİFAİYYESİ




Metin Görgülü Web Teknoloji Performans Ödevi

Metin Görgülü

Login

Hakkında Özgeçmiş İlgili Alanlarım İletişim Şehrim



Selçuklu Hükümdarlarından II. Kılıçarslan'ın kızı Gevher Nesibe Sultan tarafından vasiyet edilen ve ağabeyi I. Gıyaseddin Keyhüsrev tarafından 1206 yılında inşa ettirilen tıp bilimlerin öğretildiği medrese ve hastanedir. Kayseri'de yapılmıştır. Gevher Nesibe ve Gıyasiyye Şifaiyyesi, Gevher Nesibe Sultan Medresesi ve Darüşşifası ve Çifte Medrese olarak da bilinir.

YAPIMI




Bazı kaynaklarda tıp eğitimi ve sağlık hizmetini birlikte veren dünyanın ilk merkezi olduğu belirtilen medrese Gevher Nesibe Sultan'ın vasiyeti üzerine başlanmıştır.

Gevher Nesibe Sultan saray başbapışisine aşık olmuş ve ağabeyi I. Gıyaseddin Keyhüsrev evlenmelerine izin vermemiştir. I. Gıyaseddin Keyhüsrev, başbapışiyi savaşa göndermiş ve savaşta ölmesine neden olmuştur. Bunun üzerine hastalanan Gevher Nesibe, ölmeden önce ağabeyine kendi adına insanların ücretsiz yararlanabileceği bir şifahane yaptırmasını vasiyet etmiştir. Duruma çok üzülen I. Gıyaseddin Keyhüsrev 1204-1206 yılları arasında şifahaneyi, 1210-1214 yılları arasında da tıphaneyi yaptırır. Tıp medresesi ve uygulama birimi olan hastane şeklinde yapılan bina medrese ile birlikte altmış metre eninde ve kırk metre boyundadır. Tek kattan oluşur, 3 büyük salon, bir büyük ve iki küçük eyvan ve on üç odadan ibarettir. Kış aylarında ısınması merkezi ısıtma sistemi ile sağlanmıştır.

Metin Görgülü Web Teknoloji Performans Ödevi

Metin Görgülü

[Hakkında](#) [Özgeçmiş](#) [İlgi Alanlarım](#) [İletişim](#) [Şehrim](#) [Login](#)



KULLANIMI

Şifhanesinde dahiliye, cerrahi ve göz, akıl hastanesi ve ruh hastalıkları bölümlerinin yanı sıra eczane de bulunmaktaydı. Medresesinde Selçuklu hükümdarı Alaaddin Keykubat'ın sağlık nazırı Ekmeleddin hocalık yapmıştır. Ünlü Türk hekimlerinden Ebubekir, Gazanferi, Ali Şinasi, Ebu Salim İbni Kübra, Yakubi, Sucauddin Ali Bin Ebu Tahir, Seyit Samet Gevher Nesibe Medresesinde yetişmişler ve hocalık yapmışlardır.

HASTA BAKIMI VE TEDAVİSİ

Akıl hastaları; su, kuş ve müzik sesi dinletilerek tedavi edilmeye çalışılmış. Medresede bulunan tepeden aydınlatmalı üç ameliyathanede katarakt ve mesane ameliyatları yapılmış. Hastalara narkoz olarak da 'afyon, şarap, sarı sabir, ademetu ile Hindistan cevizi' karışımı verilmiştir. İlaç yapımında kullanılan bitkiler ile marul, maydanoz gibi sebzeler de medresenin damında kurulan serada yetiştirilmiş. 1.5 metre kalınlığında toprağın bulunduğu damın, bu sayede izolasyonu da sağlanmış.

GÜNÜMÜZDE



Girişin üzerinde bulunan kitabe, "Kılıçaslan oğlu, dinin ve dünyanın koruyucusu, büyük sultan Keyhüsrev zamanında, zamanı daim olsun, Kılıçaslan'ın kızı, din ve dünyanın ismeti Melike Gevher Nesibe'nin vasiyeti olarak H.602 (1205) yılında yaptırılmıştır". yazmaktadır.

Metin Görgülü Web Teknoloji Performans Ödevi

SLİDER 4

Metin Görgülü

[Hakkında](#) [Özgeçmiş](#) [İlgi Alanlarım](#) [İletişim](#) [Şehrim](#) [Login](#)



KAYSERİ






localhost/anan/hunat.html


Metin Görgülü Web Teknoloji Performans Ödevi

Metin Görgülü

[Hakkında](#) [Özgeçmiş](#) [İlgi Alanlarım](#) [İletişim](#) [Şehrim](#) [Login](#)



HUNAT HATUN KÜLLİYESİ



HUNAT HATUN MEDRESESİ




Metin Görgülü Web Teknoloji Performans Ödevi

MİRASIMIZ

Metin Görgülü

Login

Hakkında Özgeçmiş İlgili Alanlarım İletişim Şehirim



DIŞ KALE KİTABELERİ

Roma ve Bizans zamanında yapılan Dış Kale Surları I. İzzeddin Keykavus ve I. Alâeddin Keykubad tarafından tamir ve tadil edilmiştir. Bu tamir ve tadilatlarla ait kitabelerden Yoğunburç üzerinde bulunan kitabede şu ifadeler yer almaktadır:

"Büyük, galip sultan zamanında, karanın ve denizlerin büyük sultanı, Kılıcarslan'ın oğlu, Keyhusrev'in oğlu Keykavus"

Sultan I. Alâeddin Keykubad Kayseri'de 621(1224) yılında Kayseri Kalesi'ni tamir ettirmiş ve bu tamirâtı belirtmek üzere, iki de kitabe koydurmuştur. Bu kitabe kalenin doğusunda, merkez postanesine bakan burca yerleştirilmiştir. Kayseri Müzesi depolarında buluna bu kitabelerde şu ifadeler yer almaktadır:

I. Kitabe
"Bu mübarek yapı, Keyhusrev oğlu, din ve dünyanın şerefi fetihler sahibi, dünya sultanlarının efendisi, sultanların büyüğü, müminler emirinin burhani, yüce sultan, Keykubad'ın devrinde 621 (1224) yılında tamamlanmıştır."

II. Kitabe
"Keyhusrev oğlu, yüce sultan, din ve dünyanın şerefi, fetihler sahibi, müminler emirinin şahidi, Keykubad"

Kayseri Kalesi'nde dış surlardan dışarıya açılan 5 kapı vardır. Kalenin; kuzeybatısındaki kapıya Boyacı Kapı, güneyindeki kapıya Kıçı Kapı, güneydoğusundaki kapıya Sivas Kapısı, Kapalıçarşı önünde kuzeye açılan kapıya Demir Kapı ve kuzeydoğuya açılan kapıya da Yeni Kapı denmektedir.

Bu kapılardan Kağı Pazarı'na açılan Yeni Kapı, Sultan II. Selim zamanında bir tadilatla genişletilmiştir. Bu tadilatla ilgili olarak; Kayseri Müzesindeki depoda duran kitabesinde şu ifadeler yer almaktadır:


"Bu kapı halka dar geliyorken 975 (1567) yılında Sultan Süleyman Han'ın oğlu, büyük Sultan Selim Han zamanında genişletildi. Onu genişletene Allah bol rızık versin"

Metin Görgülü Web Teknoloji Performans Ödevi

Metin Görgülü

Login

Hakkında Özgeçmiş İlgili Alanlarım İletişim Şehirim



İÇ KALE

İç Kale ise surların içinde, müstakil bir yapı durumundadır. Selçuklular, Karamanlılar, Dulkadiroğulları ve Osmanlılar tarafından tamir edilerek günümüze kadar ulaşmıştır.

İç Kale'de kenar duvarlarında ve köşelerde dikdörtgen planlı 18 adet burç bulunmaktadır. Bugün yapı sağlam bir durumdadır. İçkale, kuzeyden güneye 800 m. doğudan batıya 200 m. uzunluğundadır. Kalenin 18 burcu bulunmakta ve burçlar 3 m. genişliğindeki duvarlara yaslanmaktadır. Bu burçların altından devriye yolu geçmektedir.

Kalenin, biri kuzeydoğusunda, diğeri de Kazancılar çarşısına bakan güneybatısında olmak üzere iki kapısı bulunmaktadır. İki kapının da önünde, ilk hücumu önleyecek birer mazgal göze çarpmaktadır. Yine emniyet için, kalenin dış çevresine kazılan su hendegi, son yıllarda yeşil alan yapılmak için doldurulmuştur. Kalenin iç kısmında ve kuzey batısında, sur duvarına bitişik olarak yapılmış zarif bir cami vardır. Bu cami, şehrin Karamanlılar'dan, Osmanlı idaresine geçmesi sırasında, Fatih Sultan Mehmet tarafından, M. 1467 yılında, Gedik Ahmet Paşa'nın nezaretinde yaptırılmıştır. İç kale şu anda yoğun ticari faaliyetlerin gözleendiği bir bölgedir.

İÇ KALE KİTABELERİ

İç Kale surlarında değişik dönemlerde onarım, tamir ve tadil edilmiştir. Dulkadiroğulları zamanında yapılan tadilatın 50x50 cm ebadındaki kitabesinde şu ifadeler yer almaktadır:

"Dulkadiroğlu Nasirüddin Mehmed'in oğlu, büyük emir Hüsami Hasan tarafından 814(M.1411) senesinde yapıldı"

Bir süre sonra Dulkadiroğulları'ndan Karamanoğulları'na geçen şehir kalesi, Kayseri Valisi Şeyh Çelebi ve oğlu Demir tarafından yeniden tamir ettirilmiştir. Kalenin Aslanlı (Güney) Kapısı'nın batısındaki kitabede şu ifadeler geçmektedir:

"Dalâlette bulunan Türkler Kabe'nin tahribi gibi Kayseri Kalesi'ni tahrib edip, halkını esir aldılar. Davud'un oğlu büyük emir Şeyh Çelebi (insanların hatalarını affeden ve kimini susturan) zamanında tamir oldu. Allah mülkünü daim eylesin.....aziz Şeyh Çelebi'nin oğlu Sevinç Demir"

Metin Görgülü Web Teknoloji Performans Ödevi

Metin Görgülü

Login

Hakkında Özgeçmiş İlgili Alanlarım İletişim Şehirim



Kalenin, biri kuzeydoğusunda, diğeri de Kazancılar çarşısına bakan güneybatısında olmak üzere iki kapısı bulunmaktadır. İki kapının da önünde, ilk hücumu önleyecek birer mazgal göze çarpmaktadır. Yine emniyet için, kalenin dış çevresine kazılan su hendegi, son yıllarda yeşil alan yapılmak için doldurulmuştur. Kalenin iç kısmında ve kuzey batısında, sur duvarına bitişik olarak yapılmış zarif bir cami vardır. Bu cami, şehrin Karamanlılar'dan, Osmanlı idaresine geçmesi sırasında, Fatih Sultan Mehmet tarafından, M. 1467 yılında, Gedik Ahmet Paşa'nın nezaretinde yaptırılmıştır. İç kale şu anda yoğun ticari faaliyetlerin gözleendiği bir bölgedir.

İÇ KALE KİTABELERİ

İç Kale surlarında değişik dönemlerde onarım, tamir ve tadil edilmiştir. Dulkadiroğulları zamanında yapılan tadilatın 50x50 cm ebadındaki kitabesinde şu ifadeler yer almaktadır:

"Dulkadiroğlu Nasirüddin Mehmed'in oğlu, büyük emir Hüsami Hasan tarafından 814(M.1411) senesinde yapıldı"

Bir süre sonra Dulkadiroğulları'ndan Karamanoğulları'na geçen şehir kalesi, Kayseri Valisi Şeyh Çelebi ve oğlu Demir tarafından yeniden tamir ettirilmiştir. Kalenin Aslanlı (Güney) Kapısı'nın batısındaki kitabede şu ifadeler geçmektedir:




"Dalâlette bulunan Türkler Kabe'nin tahribi gibi Kayseri Kalesi'ni tahrib edip, halkını esir aldılar. Davud'un oğlu büyük emir Şeyh Çelebi (insanların hatalarını affeden ve kimini susturan) zamanında tamir oldu. Allah mülkünü daim eylesin.....aziz Şeyh Çelebi'nin oğlu Sevinç Demir"

İç Kale'nin Güney Kapısının üstünde yer alan 185x140 ebadındaki mermer kitabesinde ise iki satır halinde şöyle denilmektedir:

"Rum (Anadolu) hükümdarının nazar kılması üzerine Kayseri Kalesi mamur oldu. O Han'ın adı Mehmed'dir. Saadet evi Bağdat olsun/Onun bendesi Pır Ahmed'in eliyle bu bina tamamlandı. H.870 (M.1466)

Metin Görgülü Web Teknoloji Performans Ödevi

LOGİN



GİRİŞ YAP

E-Mail Adresi:

Parola:

GİRİŞ

Metin Görgülü Web Teknoloji Performans Ödevi

Son olarak sayfamda bir adet de login sayfası bulunmaktadır. Bu login sayfasında girdiğimiz bilgiler php dosyasına gönderilip kontrol edildikten sonra eğer doğru ise hoşgeldiniz sayfasına eğer ki yanlış ise ekran e-mail veya şifrenizi yanlış girdiniz deyip 3 saniye sonra tekrar login sayfasına yönlendirmektedir. Ayrıca girişi başarılı yaptıktan sonra hoşgeldiniz sayfasında çıkış yap butonu bulunmaktadır. Çıkış butonu sayesinde tekrardan ana sayfaya yönlendirilirsiniz. Bu sayfalar aşağıda gösterilmiştir.

BAŞARILI GİRİŞ

Hoşgeldiniz “G201210374”.
[Çıkış Yap](#)

BAŞARISIZ GİRİŞ

Kullanıcı Adı veya Şifre Yanlış.
Lütfen Tekrar Deneyiniz.

Not: Kullandığımız 000webhost sitesinde php sayfaları düzgün çalışmadığından bu sayfalar net gözükmemektedir. Bu sayfaları görüntülemek için local den açabilirsiniz.