

Previsualización de capas

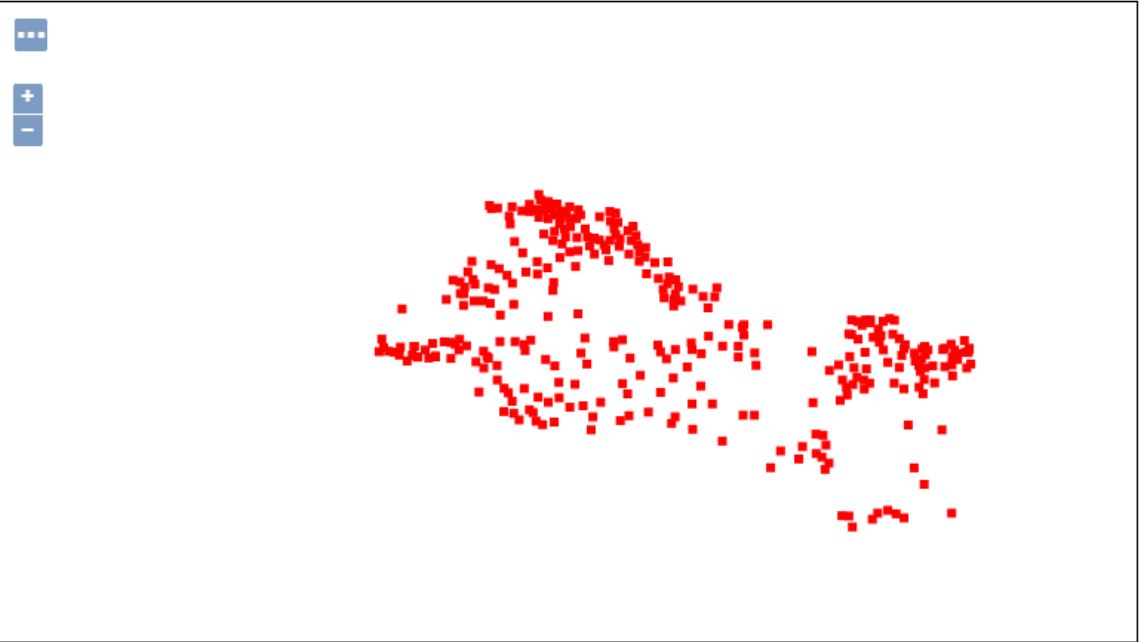
Despliega todas las capas configuradas en GeoServer y proporciona una vista previa en varios formatos.

<< < 1 > >> Resultados 1 a 1 (de un total de 1 ítems)

Search

Tipo	Título	Nombre	Formatos habituales	Todos los formatos
•	cerros	elsalvador:cerros	OpenLayers GML KML	Seleccionar una

<< < 1 > >> Resultados 1 a 1 (de un total de 1 ítems)



Scale = 1 : 2M

cerros

fid	fid	nom	tipo	nombre	alt_msnm	nom_dpto	cod_dpto	nom_mun	cod_mun	cod_mun4
cerros.206	206	Cuzcuz	Cerro	Cerro Cuzcuz	929.0	LA PAZ	08	SAN EMIGDIO	08	0808

<< < 1 > >> Resultados 1 a 1 (de un total de 1 ítems)

Search

Tipo	Título	Nombre	Formatos habituales	Todos los formatos
•	cerros	elsalvador:cerros	OpenLayers GML KML	Seleccionar una
•	rios	elsalvador:rios	OpenLayers GML KML	Seleccionar una

<< < 1 > >> Resultados 1 a 1 (de un total de 1 ítems)



Scale = 1 : 2M

rios




fid	fid	f_code	f_code_des	acc	acc_desc	hic	hic_desc	nom	exs	exs_desc	shape_leng
rios.492	492	BH140	Río/Quebrada	1	Preciso	8	Perenne/Permanente	RIO JALPONGA	1	Definido	0.210454647085
rios.301	301	BH140	Río/Quebrada	1	Preciso	8	Perenne/Permanente	RIO APANTA	1	Definido	0.085569556199
rios.493	493	BH140	Río/Quebrada	1	Preciso	8	Perenne/Permanente	RIO JALPONGA	1	Definido	0.103867849842

Previsualización de capas

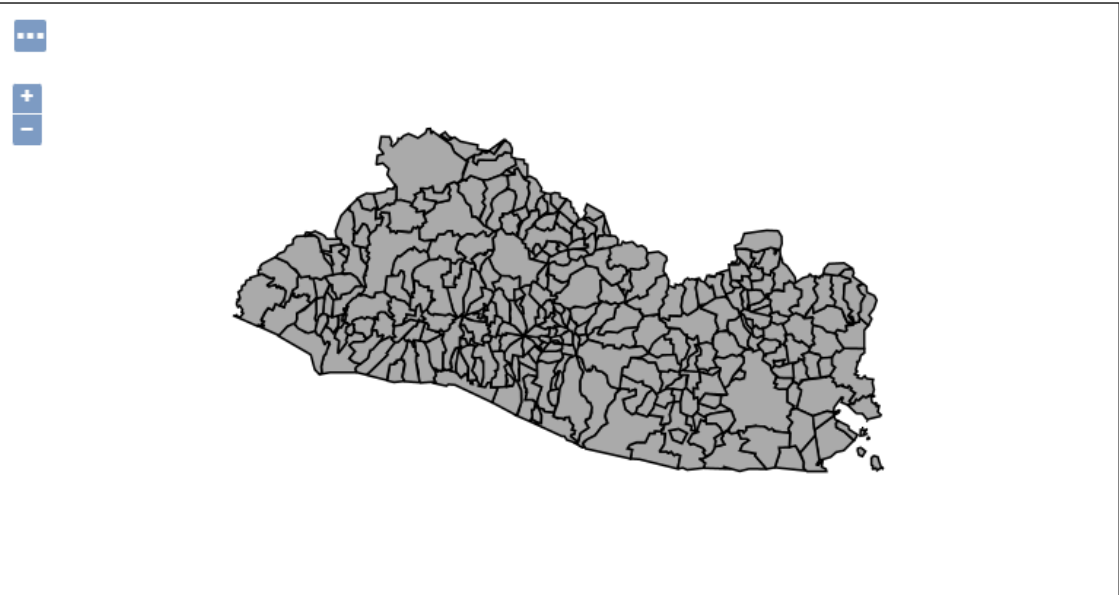
Despliega todas las capas configuradas en GeoServer y proporciona una vista previa en varios formatos.

<< < 1 > >> Resultados 1 a 1 (de un total de 1 ítems)

Search

Tipo	Título	Nombre	Formatos habituales	Todos los formatos
	cerros	elsalvador:cerros	OpenLayers GML KML	Seleccionar una 
	municipios	elsalvador:municipios	OpenLayers GML KML	Seleccionar una 
	rios	elsalvador:rios	OpenLayers GML KML	Seleccionar una 

<< < 1 > >> Resultados 1 a 1 (de un total de 1 ítems)



Scale = 1 : 2M

-90.17029, 13.88672

municipios

fid	fid	nom_dpto	cod_dpto	nom_mun	cod_mun	cod_mun4	tasa_pobr	pobr_fisdl	perim_km	area_km2	pob_total
municipios.156	156	SAN MIGUEL	12	SESORI	19	1219	54.8	Pobreza Alta	81.6940962712	195.881739197	10705

