





新竹市愛心地圖

新竹市社福團體彙整

 / 市民安全與便民服務 / 新竹市

2017 新竹黑客松 黑客組資料戰

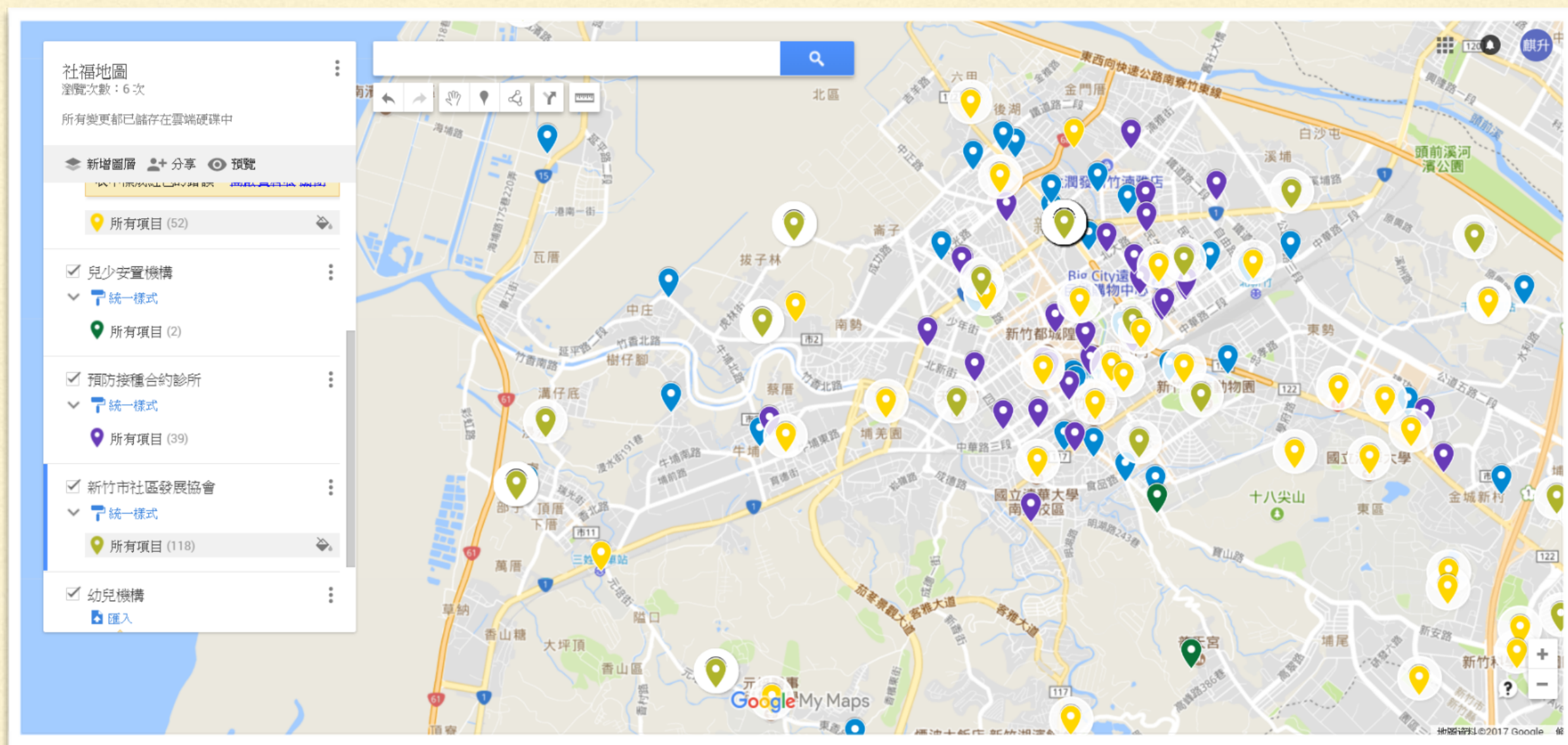
痛點

- 新竹市是「幸福城市」，各類社會福利團體眾多
 - 但他們散落在各處，沒有一個平台統整所有機構資訊
 - 市民需要協助時，應有個立即找到身邊社福團體的方式
-

解法

- 彙整新竹市政府資料開放平臺上，各類社福機構名冊
 - 使用Google map API，將所有機構顯示在地圖上
 - 需要社福單位協助的市民，可以立即找到離自己最近的社福機構
 - 社福機構內都有值班同仁，可協助轉介需要幫助的市民
(市民急需的是找到「最近的」社福機構，而非最適合的)
 - 分析社福機構密度與位址以補足地區不足
-

成果DEMO



使用資料集

- 新竹市街友安置及餐食機構一覽表（機構名稱、地址）
 - 新竹市社區照顧關懷據點名冊（機構名稱、地址）
 - 新竹市兒少安置教養機構設施名冊（機構名稱、地址）
 - 新竹市婦女團體名冊（機構名稱、地址）
 - 新竹市社區發展協會名冊（機構名稱、地址）
 - 新竹市預防接種合約診所（機構名稱、地址）
-