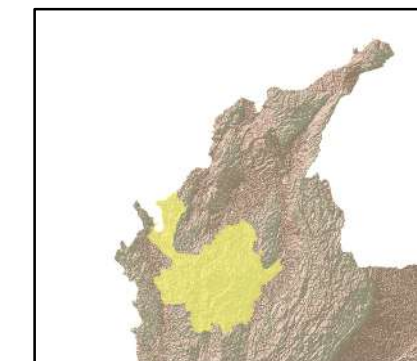


## LOCALIZACIÓN DEL PROYECTO

Colombia






Municipio de Apartadó



Departamento de Antioqui

## CONVENCIONES GENERALES

- |   |   |
|---|---|
|  | Finca La Reina. Extensión total de 97,176 Ha                  |
|  | Lotes   |
|  | Construcciones  |
|  | Vías  |
|  | Caño La Reina   |
|  | Canal Colector  |
|  | Canal Secundario  |
|  | Canal Terciario   |
|  | Maleza. Extensión total de 3,303 Ha.                          |
|  | Maleza vías. Extensión total de 0,517 Ha.                     |
|  | Anomalia en siembra. Extensión total de 3,788 Ha.             |
|  | Área no aprovechada. Extensión total de 1,588 Ha.             |
|  | Ocupación del cultivo por vegetación. Extensión de 21,824 Ha. |

- Localización de aguas estancadas
- Puntos geodésicos de fotocontrol
- Punto geodésico finca La Reina

Coordenadas geodésicas puntos de fotocontrol en tierra

Nombre	Coordenada N [m]	Coordenada E [m]	Elevación [m] s.
--------	------------------	------------------	------------------

LR	1356114,027	1047037,115	29,054
----	-------------	-------------	--------

PC- 01	1355953,954	1047111,160	31,304
PC- 02	1256230,367	1047147,506	31,701

PC- 02	1350239,507	1047147,590	31,701
PC- 03	1356269,475	1046682,538	28,330

PC- 04	1356845,788	1046822,711	30,621
--------	-------------	-------------	--------

PC- 05	1356866,128	1046607,939	29,633
PC- 06	1356388,234	1046065,105	26,639

PC- 07	1356729,842	1045393,932	25,076
--------	-------------	-------------	--------

PC- 08	1356220,770	1045390,728	24,487
PC- 09	1356260,712	1045746,672	25,340

PC- 10	1355938,862	1046702,733	26,279
--------	-------------	-------------	--------

Sistema de Coordenadas: MAGNA Colombia Oeste

Proyeccion: UTM (Universal Transversal de Mercator)  
Falso Este: 1'000 000 000 [m]

Falso Norte: 1'000.000,000 [m]

Latitud de Origen: 4,596200°

Fecha de toma de datos: Semana 05 de 2010

--	--




INGENIERIA S.A.S

FOTORESTITUCION TOPOGRAFICA CON VEHICULO AEREO NO  
TRIPULADO (UAV) FINCA LA REINA. MUNICIPIO DE APARTADÓ

ORTOFOTOMAPA FINCA LA REINA SEMANA 05

Escala Gráfica:

A horizontal scale bar with a black background and white markings. The markings are at 0, 50, 100, and 150. The word "Metros" is written in white at the right end of the bar.

Elaboró:	Revisó:
Diego Dary Jaramilla C.A.C	Armando Urbaneja C.A.

Datarock Ingeniería S.A.S	Agrícola Oberaba S.A
Escala:	Fecha:

1:2.500	Febrero 06 de 2020
---------	--------------------

Archivo:	Origen de Coordenadas:
----------	------------------------

OrtofotoMapaLaReinaS05.mxd	Magna Sirgas Colombia Oeste
----------------------------	-----------------------------

---

---