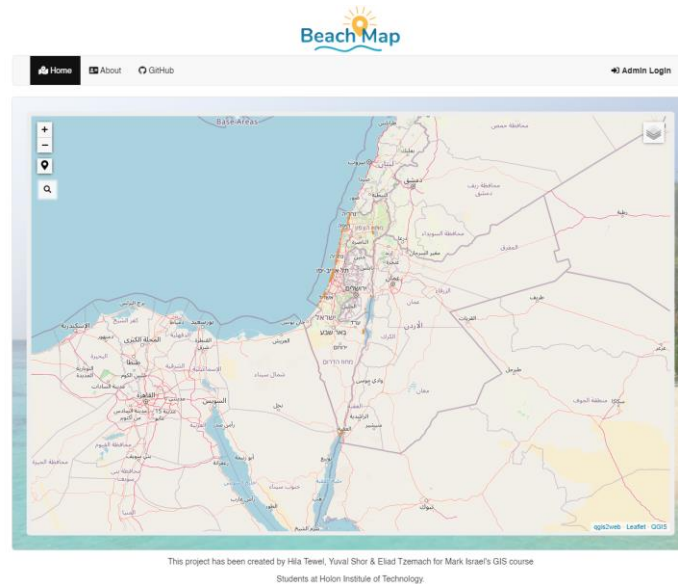


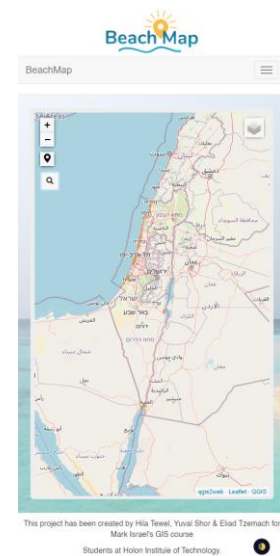
BeachMap

מסמך טכני

המסך הראשי של האפליקציה



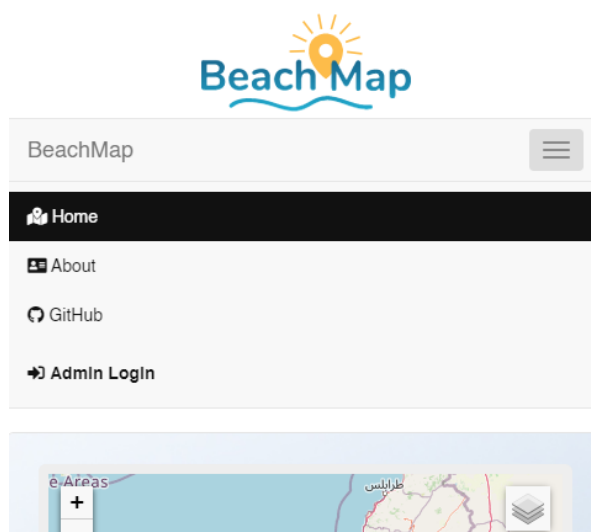
האתר רספונסיבי ומותאם למובייל.



תפריט ראשי עליון



התפריט במובייל.

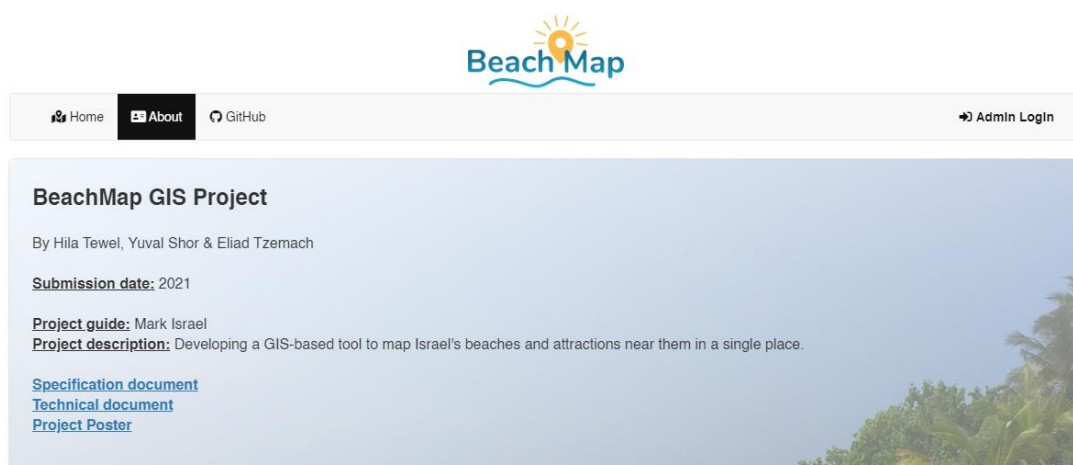


פירוט התפריט:

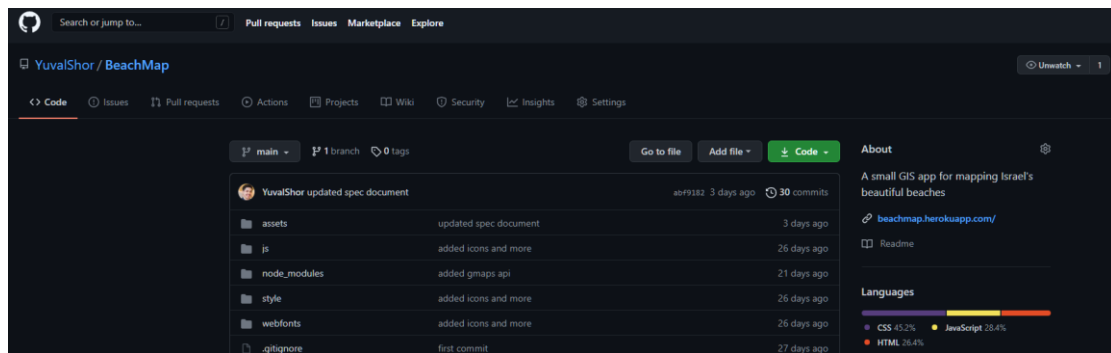
מסך הבית – Home – כולל את אפליקציית ה-GIS של מיפוי החופים.



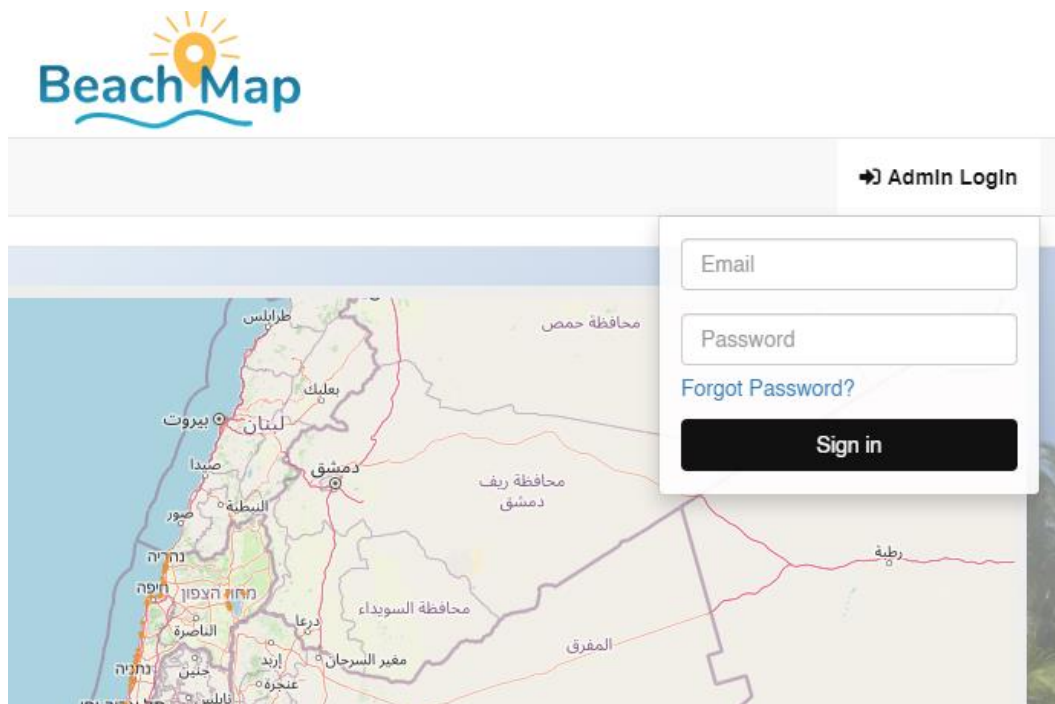
מסך אודות – About – פרטים על ההגשה ולינקים למסמכים והמצגות הרלוונטיים.



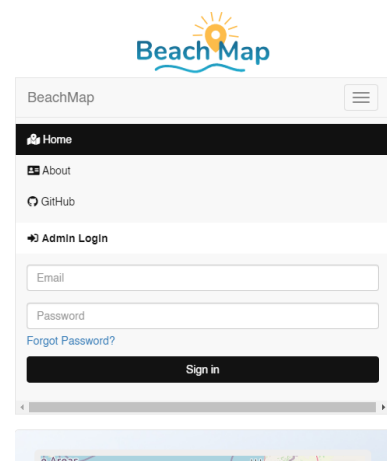
כפתור GitHub – לינק לאתר הפרוייקט באתר GitHub לצפייה בקוד.



כפתור Admin Login – התחברות לאדמין (הזדהות באמצעות מייל וסיסמה השמורים ב-Firebase).



התחברות במובייל מותאמת.

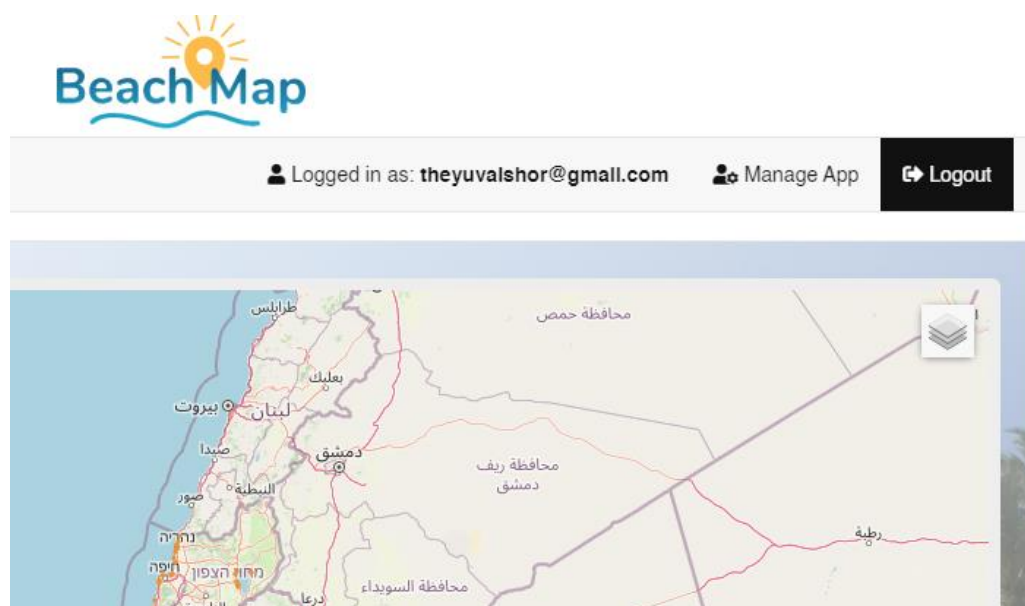


לאחר הזדהות:

כפתור Manage App – לניהול האפליקציה (קונספט).

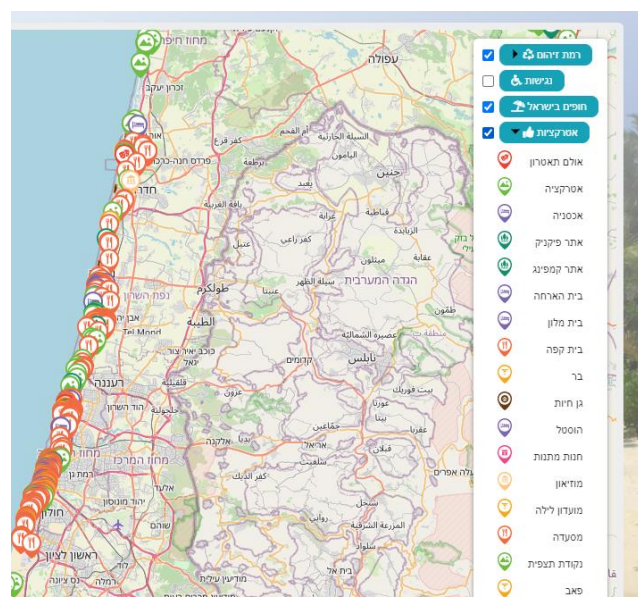
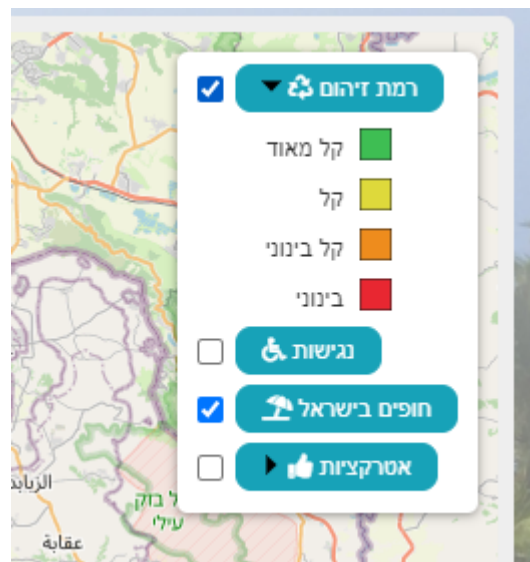


כפתור Logout – להתנתקות מאפשרויות ה-Admin / החלפת משתמש.

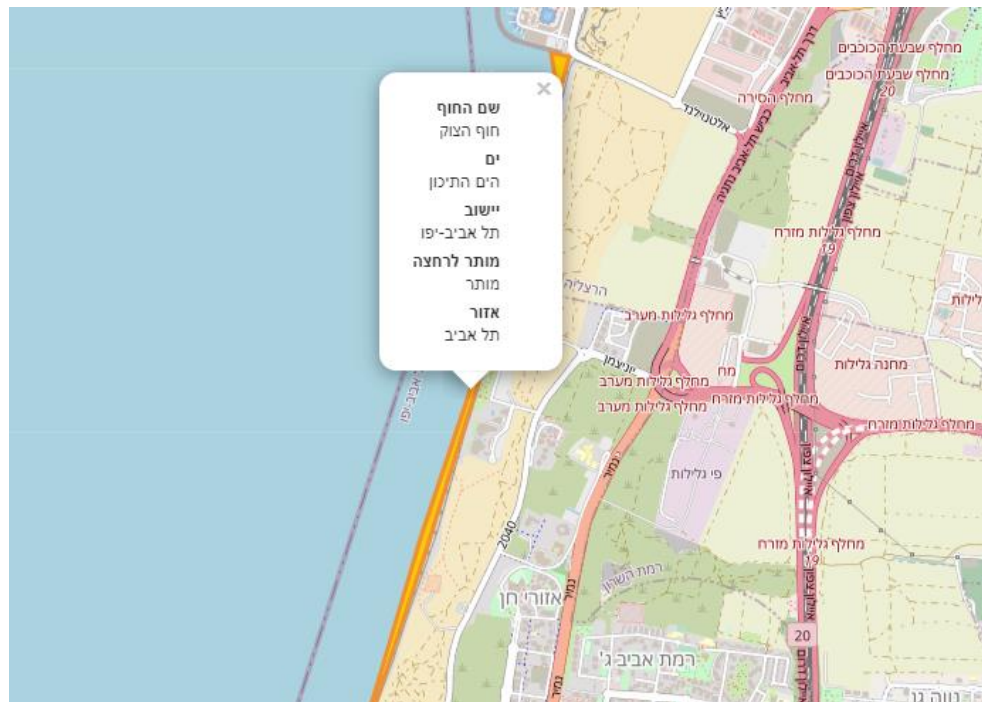


פירוט הפיצ'רים על גבי המפה:

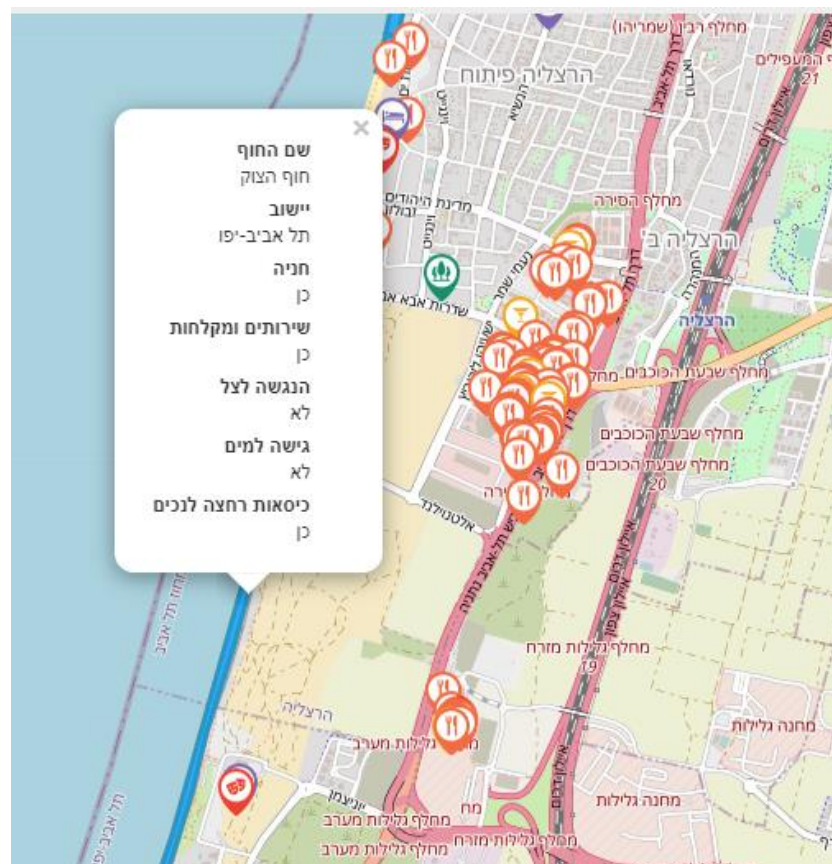
כפתורים לצמצום/הרחבה של שכבות לטובת סדר וארגון בתצוגה.



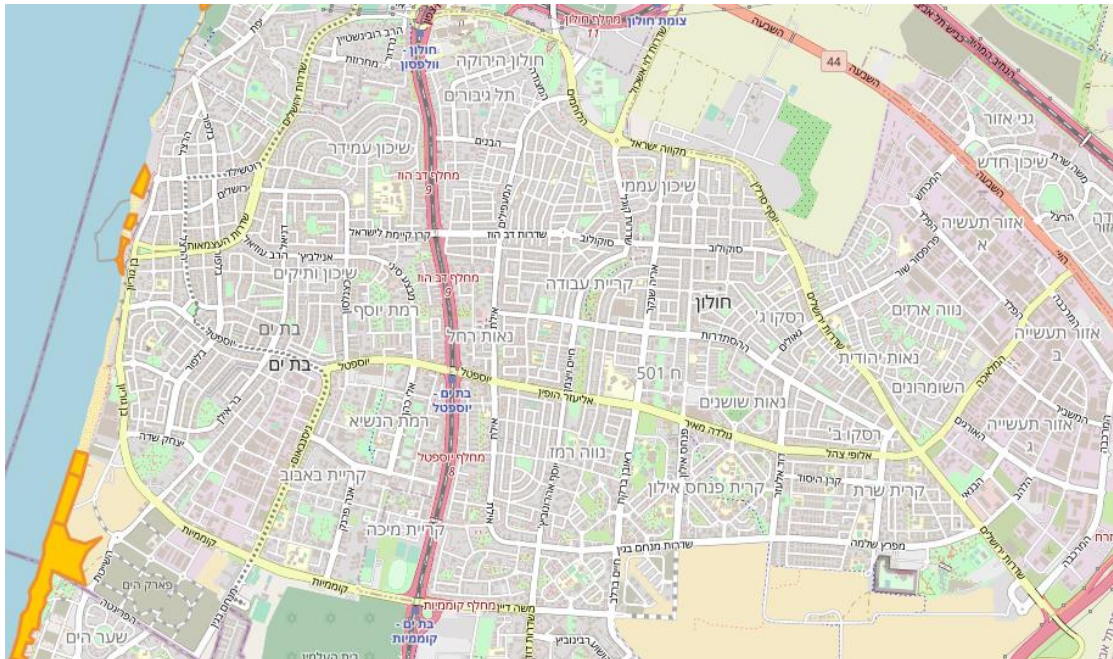
לחיצה על פולגון ממרכזת אותו (במידת הצורך) ומציגה חלונית פופ-אפ עם פרטים.



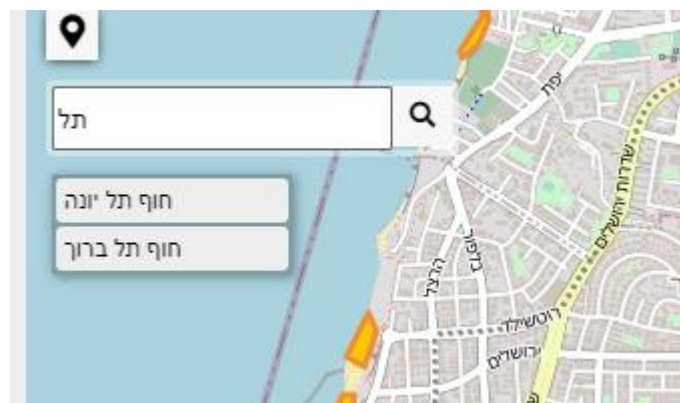
בעת הפעלת השכבה הרלוונטית יוצגו פרטים מתאימים.



לחיצה על כפתור המיקום מאפשרת למשתמש להתמקד על המיקום שלו במפה לטובת מציאת החופים הקרובים אליו.



כפתור החיפוש מאפשר מציאת חופים לפי שם באופן נוח ומהיר.



פיצ'ר נוחות: מצב כהה (Dark Mode) לטובת נוחות קריאה וצפייה.

BeachMap GIS Project

By Hila Tewel, Yuval Shor & Elia Tzemach

Submission date: 2021

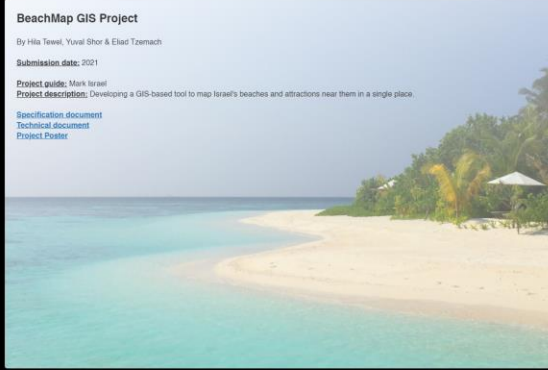
Project guide: Mark Israel

Project description: Developing a GIS-based tool to map Israel's beaches and attractions near them in a single place.

[Specification document](#)

[Technical document](#)

[Project Poster](#)



This project has been created by Hila Tewel, Yuval Shor & Elia Tzemach for Mark Israel's GIS course
Students at Holon Institute of Technology