

T.C.

SAKARYA ÜNİVERSİTESİ

BİLGİSAYAR VE BİLİŞİM BİLİMLERİ
FAKÜLTESİ BİLGİSAYAR MÜHENDİSLİĞİ WEB
TEKNOLOJİLERİ DERSİ PROJE ÖDEVİ



ÖDEVİN KONUSU: : Kendimi ve memleketimi tanıtan bir web sitesi uygulaması

Öğrenci: MUAZ SWIS

Numara: B231210577

Şube: 1. ÖĞRETİM B GRUBU

Dersi Veren Öğretmen : Dr.Öğr.Üyesi HÜSEYİN ESKİ

Github Linki : <https://github.com/Muazswis/muazswis>

Wep Site Linki : www.muazswis54.infinityfreeapp.com

Kendimizi tanıtan bir hakkında sayfası:

- Kişisel Bilgiler: İsim, yaş, doğum tarihi, vb.
- Eğitim Geçmişi: Hangi okullarda eğitim aldığımı ve hangi alanlarda çalıştığımı.
- Göç Hikayesi: Neden ve nasıl göç ettiğimi, yeni yaşamımıza nasıl uyum sağladığımı.
- Aile Durumu: Ailemle ilgili bilgiler.
- Hobiler: Hangi aktivitelerden hoşlandığımı ve boş zamanlarımı nasıl değerlendirdiğimi.
- Kişisel Başarılar ve Zorluklar: Hayatınız boyunca yaşadığınız önemli anılar, başarılar ve karşılaştığınız zorluklar.
- Fotoğraf Galerisi: Kendimle ilgili fotoğrafların bulunduğu bir bölüm.



Eğitim bilgilerimizi içeren özgeçmiş sayfası:



Ad, soyad, doğum tarihi gibi kişisel bilgilerim.

Eğitim geçmişi: Hangi okullarda eğitim aldığım ve aldığım eğitimler.




Hobiler ve ilgi alanları: Boş zamanlarında hangi aktivitelerle ilgilendiği. Referanslar: İlgili kişilerin iletişim bilgileri (isteğe bağlı olarak).

Kişisel Web Sayfam

LoginHakkımdaÖzgeçmişŞehrimMirasimizİlgi Alanlarımİletişim

Ad-Soyad	MUAZ SWIS
Okul No	b231210577
Email	muazswis@gmail.com
Telefon	5365036821
Instagram	saherlell
Whatsapp	Muaz Swis
Eğitim Bilgileri	2016-2020 sapanca anadolu lisesi 2020-2022 Sakarya Üniversitesi - Yazılım Mühendisliği 2022-2023 Karadeniz teknik Üniversitesi - bilgisayar Mühendisliği(ingizce) 2023-2027 Sakarya Üniversitesi - Bilgisayar Mühendisliği
Adres	Sakarya,adapazarı,şeker mah. 870 sk. No:10 D:2
Hobilerim	Yüzmek Futbol fotoğraf çekmek Oyun oynamak (pc) köpeğimle oynamak
Doğum Tarihi	24.10.2002
Cinsiyet	Erkek




MUAZ SWIS

o Şehrim şeklinde sevdiğimiz şehre ait bilgiler bulunan bir sayfa :

o **Şehir Bilgileri:** "Şehrim" bölümünde Trabzon'un tanıtımı yapılmış. Şehrin tarihçesi, iklimi, ekonomik yapısı ve turistik yerleri hakkında bilgi verilmiş.

o **Tarihi Yerler:** "Tarihi Yerler" başlığı altında Trabzon'daki önemli yerlerden ve bu yerlere ait bilgilerden bahsedilmiş. Örneğin, Ayasofya Müzesi, Atatürk Köşkü ve Trabzon Meydanı gibi yerlerin fotoğrafları ve açıklamaları yer alıyor.

o **Footer:** Sayfanın alt kısmında, içerikle ilgili bilgi verilmiş ve muhtemelen site sahibinin adı yer alıyor.



1.Tarihçe

Trabzon, Türkiye'nin Karadeniz Bölgesi'nde tarihi bir şehirdir. MÖ 7. yüzyılda Kilisliiler tarafından Trabzon adıyla kurulmuştur. Roma ve Bizans dönemlerinde önemli bir ticaret merkezi olarak gelişmiştir. 13. yüzyılda Trabzon İmparatorluğu'nun başkenti olmuştur. 1461'de Osmanlı İmparatorluğu'na katılan Trabzon, Osmanlı döneminde de önemini korumuştur. Cumhuriyet döneminde Trabzon, Karadeniz'in önde gelen şehirlerinden biri olarak kalmıştır. Ayasofya Müzesi, Sümela Manastırı ve Atatürk Köşkü gibi tarihi yerleri ile dikkat çeker. Bugün Trabzon, doğal güzellikleri, tarihi zenginlikleri ve kültürel çeşitliliği ile tanınır.


2.İklim

Trabzon ili, Türkiye'nin Karadeniz Bölgesi'nde yer aldığı için tipik Karadeniz iklimi özelliklerine sahiptir. Karadeniz iklimi, yıl boyunca yüksek nem, bol yağış ve ılıman sıcaklıklara karakterizedir. Trabzon'da yıl boyunca düzenli yağış görülür ve yeşil doğayla çevrilidir. Sıcaklıklar genellikle ılımandır; yaz aylarında ılıktan sıcak, kış aylarında ise serine doğru değişir. Kışın sıcaklıklar nadiren 0°C'nin altına düşer ve genellikle hafif kış koşulları yaşanır. Yaz aylarında sıcaklıklar genellikle 20-30°C arasında değişir, ancak nadiren 30°C'yi aşar.

3.Ekonomik Yapı

Trabzon'un ekonomisi tarım, ticaret, sanayi ve turizme dayanır. Şehir, zengin tarım ürünleri, ticaret kapasitesi ve doğal güzellikleri ile Karadeniz Bölgesi'nin önemli bir merkezi olarak öne çıkar. Ayrıca, Trabzon'un ekonomik hayatında, özellikle turizm sektöründe, Arap turistlerin varlığı giderek artan bir etkiye sahiptir. Trabzon'da tarım ekonomisinde fındık, çay ve mısır gibi ürünler başlıca yer tutar. Fındık üretimi, Trabzon'un en önemli tarım faaliyetlerinden biridir. Çay üretimi ve çeşitli meyve-sebze yetiştiriciliği de şehrin tarım sektörü için önemlidir. Sanayi, Trabzon'da genellikle küçük ve orta ölçekli işletmelerden oluşur. Geni yapımı, ahşap işçiliği, tekstil ve gıda işleme gibi sanayi dalları öne çıkar. Ticaret sektörü, Trabzon'un liman kenti olmasının avantajını kullanır. Turizm, Trabzon'un ekonomisinde önemli bir paya sahiptir. Şehir, Sümela Manastırı, Trabzon Ayasofya Müzesi ve Uzungöl gibi popüler turistik destinasyonlara sahiptir. Bu mekanlar, hem yerli hem de yabancı turistler için caziptir. Özellikle son yıllarda, Arap turistlerin Trabzon'a olan ilgisel belirgin bir şekilde artmıştır. Arap turistler, Trabzon'un doğal güzellikleri, serin iklimi ve misafirperver kültürü nedeniyle şehri ziyaret etmeyi tercih ederler. Bu turist akını, şehir ekonomisine oteller, restoranlar ve diğer turizm hizmetleri aracılığıyla katkı sağlar. Sonuç olarak, Trabzon'un ekonomisi tarım, ticaret, sanayi ve turizme dayanır ve Arap turistler, turizm sektöründe giderek artan bir rol oynamaktadır. Bu ekonomik çeşitlilik, Trabzon'u Karadeniz Bölgesi'nin canlı ve dinamik bir merkezi yapar. Tarım: Trabzon, Türkiye'nin Karadeniz Bölgesi'nde yer alan ve tarım açısından zengin bir şehirdir. Şehirdeki verimli topraklar ve ılımlı koşulları, çeşitli tarım ürünlerinin yetiştirilmesine olanak sağlar. Karadeniz ikliminin etkisiyle yıl boyunca bol miktarda yağış alan Trabzon, özellikle çay ve fındık üretimiyle ünlüdür. Meyve üretimi açısından da Trabzon zengin bir yelpazeye sahiptir. Elma, armut, üzüm, erik, kiraz gibi meyveler Trabzon'da yetiştirilir. Fındık üretimi, Trabzon'un tarım ekonomisinde önemli bir yere sahiptir ve bölgenin önemli bir ihracat ürünüdür. Ayrıca, Trabzon'un ormanlık alanları ve dağları, bölgenin su kaynaklarını besler ve düzenli akarsular sağlar. Bu da tarım alanlarının sulanmasında avantaj sağlar. Bölgedeki nehirler ve dereler, hem tarım için sulama kaynağı sağlar hem de doğal güzellikleri ile turizme katkıda bulunur. Trabzon'un tarım faaliyetleri, bölge ekonomisine önemli katkılar sağlar. Tarım ürünleri, yerel pazarlarda ve ülke genelinde satılarak bölge ekonomisini destekler. Ayrıca, fındık ve çay gibi ihraç ürünleri, Trabzon'un uluslararası ticaretine de katkıda bulunur. Bu çeşitlilik, Trabzon'un tarım sektörünü canlı ve dinamik hale getirir.

4.Tarihi Yerler



Ayasofya, Trabzon'da 13. yüzyılda inşa edilmiş bir Bizans kilisesidir. Trabzon İmparatorluğu döneminden kalma olan bu yapı, mimari özellikleri ve duvar freskleri ile dikkat çeker. Fatih Sultan Mehmet'in Trabzon'u fethetmesinden sonra Osmanlı döneminde cami olarak kullanılmıştır.

Atatürk Köşkü



Mustafa Kemal Atatürk, Trabzon'u ziyaret ederken bu köşkte konaklamıştır. 1937 yılında, Atatürk, Trabzon ziyaretinde köşkte kalırken, bazı mülklerini Türk milletine bırakmaya karar vermiş ve bu kararı köşkün duvarında asılı olan bir yazı ile ifade etmiştir. Görünümde Trabzon Atatürk Köşkü, bir müze olarak ziyaretçilere açıktır. İçinde Atatürk'ün kişisel eşyaları, döneme ait mobilyalar ve diğer tarihsel objeler sergilenmektedir. Köşkün çevresi yeşilliklerle çevrili olup, Trabzon'un doğal güzelliklerini yansıtmaktadır.

Trabzon Meydanı



Trabzon Meydanı, Trabzon şehrinin kalbinde yer alan, sosyal ve kültürel hayatın merkezlerinden biridir. Resmi adıyla Atatürk Alanı olarak bilinen bu meydan, Trabzon'un en işlek bölgelerinden biridir ve şehir halkı ile turistler için buluşma noktasıdır. Meydan, çeşitli mağazalar, restoranlar, kafeler ve resmi binalar ile çevrilidir. İnsanların bir araya geldiği, etkinliklerin ve kutlamaların düzenlendiği, aynı zamanda şehirdeki tarihi ve kültürel mekanlara kolay erişimi sağlayan bir yerdir. Meydanın merkezinde Atatürk Heykeli bulunur, bu nedende resmi törenler ve kutlamalar burada gerçekleştirilir. Trabzon Meydanı, aynı zamanda tarihi yapılarla ve turistik yerlere yakınlığı ile de bilinir. Ayasofya Müzesi, Trabzon Kalesi ve Trabzon Müzesi gibi önemli noktalar, meydana yakın konumdadır. Trabzon Meydanı, şehrin dinamik yapısını yansıtan, insanların buluştuğu ve sosyalleştiği canlı bir alandır. Burada yürüyüş yapabilir, alışveriş yapabilir veya şehir manzarasının tadını çıkarabilirsiniz. Meydan, Trabzon'da yapılacaklar ve ziyaretçiler için önemli bir merkezdir.

Çal Mağarası



Çal Mağarası, Trabzon'un Düzköy ilçesinde yer alan büyük ve etkileyici bir mağaradır. Yaklaşık 8 kilometre uzunluğuyla dünyanın en uzun ikinci mağarası olarak kabul edilir. Mağaranın 1 kilometrelik bölümü ziyaretçilere açıktır. İçinde su akıntıları, göletler, sarkıt ve dikitlerle boyanmış bir doğal yapıya sahiptir. Çal Mağarası'nda çeşitli yerlerde küçük göletler ve göletler bulunur. Mağara, 1980'lerde keşfedildi ve 2003 yılında turizme açıldı. Her yıl güvenli bir gezinti için yürüyüş platformları ve aydınlatma sistemleri mevcuttur. Çal Mağarası, Trabzon'un doğal turizmi açısından önemli bir destinasyonu olup, doğa yürüyüşü ve keşif severler için küçük bir yerdir.

Mirasımız adlı şehre ait kültürel miras niteliğinde önemli bir eseri tanıtan sayfa:

- Bu sayfa, Suriye'nin Homs şehri hakkında genel bir bilgi vermektedir. Homs'un coğrafi konumu, tarihi, nüfusu, ekonomisi ve önemli tarihi olayları hakkında bilgi verilmektedir. Ayrıca, şehrin Suriye'nin siyasi tarihindeki rolü ve Suriye İç Savaşı sırasındaki durumu da vurgulanmaktadır.

Kişisel Web Sayfam>LoginHakkındaÖzgeçmişŞehrimMirasımızİlgi Alanlarımİletişim



SAAT HOMUS

Homs (Arapça: حمص), Suriye'nin batısında yer alan bir şehirdir ve Homs ilinin başkentidir. Asî Nehri üzerinde yer alan Homs, Suriye'nin en büyük üçüncü şehri olarak bilinir. Homs, tarihi boyunca birçok farklı medeniyete ev sahipliği yapmış olup, önemli bir endüstri merkezi ve ulaşım noktasıdır. 2010 yılı itibarıyla Homs'un nüfusu yaklaşık 1.267.000 kişi olarak tahmin edilmektedir. Şehir, modern sanayi tesisleri, ticaret ve tarım ile ünlüdür. Ayrıca tarihsel olarak önemli yapıları ve kültürel mirası ile tanınır.

Homs, Suriye'nin batısında, tarih öncesi kökenleri olan eski bir şehirdir. İslam öncesi dönemde Roma İmparatorluğu'na bağlı olan şehir, İslamiyet'in yayılmasıyla 7. yüzyılda Müslüman Araplar tarafından fethedildi. Osmanlı İmparatorluğu'nun bir parçası olan Homs, I. Dünya Savaşı'ndan sonra Fransız Mandası'na geçti ve 1946'da bağımsız Suriye'nin bir parçası oldu.

1918'de, I. Dünya Savaşı'nda Osmanlı Devleti'nin İtilaf Devletleri'ne yenilmesinden sonra şehirdeki Osmanlı egemenliği sona erdi. Önce Britanya güçlerinin eline geçen şehir, daha sonra Sykes-Picot Anlaşması uyarınca Fransız Mandasındaki Suriye'ye geçti. 1946'da bağımsız Suriye'nin parçası oldu. Suriye'de Esad rejimi, 1970'te Hafız Esad'ın Baas Partisi'nin bir iç darbesiyle iktidara gelmesiyle başlamıştır. Hafız Esad, 1971'de Suriye'nin Cumhurbaşkanı oldu ve ölümüne kadar, yani 2000 yılına kadar bu görevi sürdürdü. Hafız Esad'ın ölümünün ardından, oğlu Beşar Esad iktidarı devraldı ve 2000'den bu yana Suriye'nin lideridir. Dolayısıyla, Esad ailesinin Suriye'de iktidarda olduğu süre 1970'ten 2024'e kadar toplamda 54 yılı bulmuştur. Bu sürenin ilk 30 yılı Hafız Esad dönemini, geri kalan 24 yılı ise Beşar Esad dönemini kapsamaktadır. Beşar Esad'ın iktidarı boyunca, özellikle 2011'de başlayan Suriye İç Savaşı ile rejim birçok zorluk ve eleştiriyi karşılaştı, ancak Esad rejimi hala iktidardadır.

Suriye İç Savaşı sırasında, Homs, Esad rejimi ve muhalefet grupları arasında yoğun çatışmalara sahne oldu. Özellikle 2011-2014 yılları arasında, şehirde ciddi yıkımlar meydana geldi. Savaş sonrasında, şehrin birçok bölgesi hasar gördü.



MUAZ SWIS

o Login sayfası :

o Giriş için kullanıcı adı "b231210577@gmail.com" ve şifre "b231210577".

Kişisel Web Sayfam>LoginHakkındaÖzgeçmişŞehrimMirasımızİlgi Alanlarımİletişim

Login

Kullanıcı Adı

Şifre

Giriş Yap

MUAZ SWIS

○ İletişim sayfası:

- ✚ ✚ Form, "İLETİŞİM" başlığı altında yer alır.
- ✚ Form, ad, soyad, doğum tarihi, eğitim seviyesi, e-posta adresi, mesaj ve cinsiyet bilgileri isteyen alanlardan oluşur.
- ✚ Tüm alanların doldurulması zorunludur.
- ✚ E-posta adresi alanı, geçerli bir e-posta adresi olup olmadığını kontrol eder.
 - ✚ Formun gönderilmesi durumunda "Başarıyla gönderildi!" mesajı görüntülenir.

Kişisel Web Sayfam [Login](#) [Hakkında](#) [Özgeçmiş](#) [Şehrim](#) [Mirasımız](#) [İlgi Alanlarım](#) [İletişim](#)

İLETİŞİM

Adınız...

Soyadınız...

Doğum Tarihiniz...

Eğitim Seviyesi Seçiniz

Email Adresiniz...

Mesajınız...

☐ Erkek ☐ Kadın

[Temizle](#) [Vue.js ile Gönder](#) [JavaScript ile Gönder](#)

MUAZ SWIS

• İlgi alanlarımız adlı ilgi alanlarımızın bulunduğu bir sayfa :

Kod, bir film API'sinden veri alarak bu verileri kullanarak bir liste oluşturur ve sayfada gösterir.



Hamburger Menüsü Eklenmiş Kısımların Özeti:

- Sayfanın sağ üst köşesinde, mobil cihazlarda kullanılmak üzere bir hamburger menüsü bulunmaktadır.
- Hamburger menüsü, küçük ekranlı cihazlarda daha rahat gezinmeyi sağlar.
- Menüye tıklandığında, navigasyon bağlantıları açılır ve kullanıcılar istedikleri sayfaya yönlendirilebilirler



Projede kullanılan teknolojiler:

- HTML
- CSS
- VUE.JS
- JAVASCRIPT
- PHP
- BOOTSTRAP

MUAZ SWIS

