

Dashboard Pendidikan Sekolah Dasar – Kabupaten Pidie, Aceh

Total_Sekolah

279



Peserta_Didik

33.730



Total_Guru

3.720



Total_Tendik

986



Rasio_pd/guru

8,97



☒ Pilih Kecamatan

Ketik untuk menelusuri

☒ Titeu

☒ Tiro/Truseb

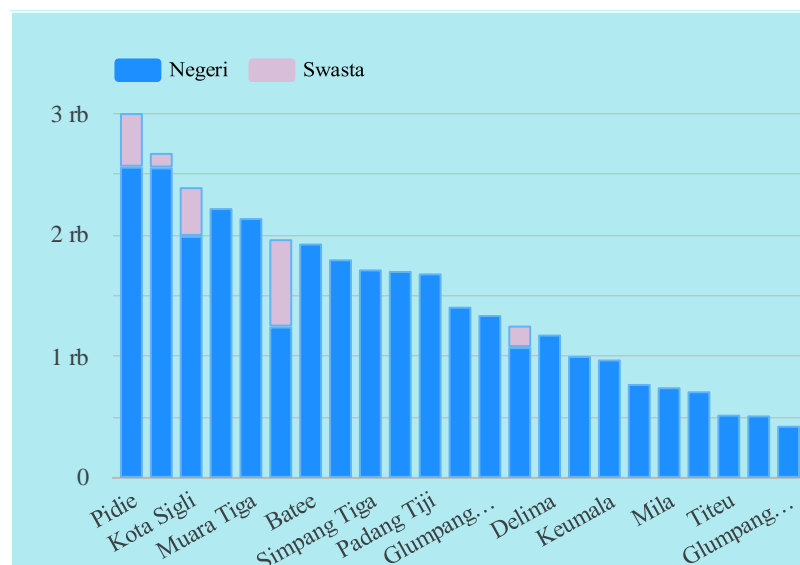
☒ Tangse

☒ Simpang Tiga

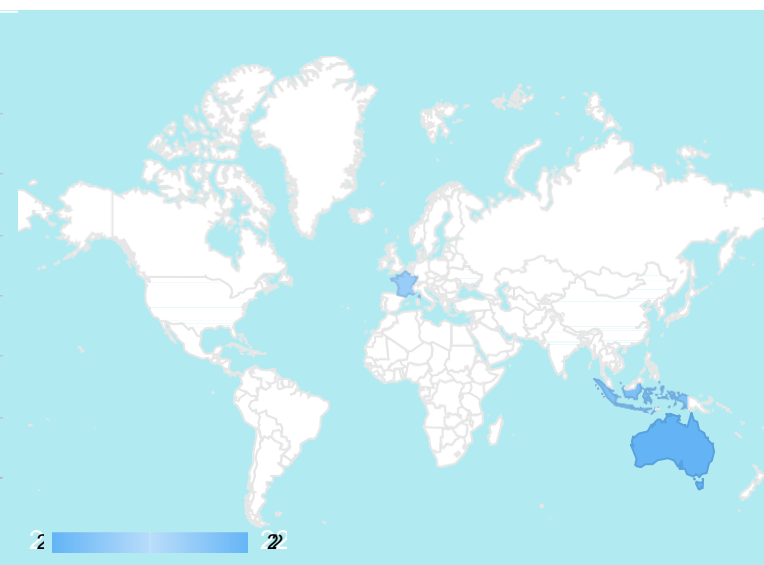
☒ Sakti

☒ Pidie

Jumlah_Siswa_Per_Kecamatan



Peta_Geografis_Sekolah_Dasar_Kabupaten_Pidie



	nama_sekolah	npsn	status	pd	guru	tendik	rombel	pd ▾
101.	SD N 1 GAROT	10100702	Negeri	120	11	3	6	120
102.	SD NEGERI 2 LALA	10100899	Negeri	119	15	3	6	119
103.	SD NEGERI ALUE LANDONG	10100936	Negeri	119	14	1	6	119
104.	SD NEGERI BLANG GALANG	10100812	Negeri	116	11	3	6	116
105.	SD NEGERI JEURAT MANYANG	10100431	Negeri	116	11	3	6	116
106.	SD NEGERI RAMBONG	10100423	Negeri	115	14	3	6	115
107	SD NEGERI MNS PEUREULAK	10100383	Negeri	115	12	2	6	115

Dashboard Pendidikan Sekolah Dasar – Kabupaten Pidie, Aceh

- Dashboard ini disusun berdasarkan data yang diunggah pada tahun 2023 oleh Dapodikdasmen, dengan fokus pada kondisi pendidikan tingkat Sekolah Dasar di Kabupaten Pidie, Aceh. Data mencakup 279 sekolah, baik negeri maupun swasta, dengan total lebih dari 33.000 siswa. Tujuan utama dashboard ini adalah memberikan gambaran komprehensif mengenai profil pendidikan dasar di wilayah tersebut.
- Fokus utama dashboard adalah menyajikan data kunci, antara lain: **jumlah guru, tenaga pendidik, siswa, tenaga kependidikan, serta distribusi geografis dan statistik per kecamatan**. Dengan pengolahan ini, dashboard diharapkan dapat memudahkan proses analisis sekaligus mendukung pengambilan keputusan berbasis data di bidang pendidikan.

- Tujuan Dashboard:

1. Memantau Performa Pendidikan

Menyediakan gambaran komprehensif dan terbaru mengenai jumlah siswa, guru, serta rasio peserta didik per guru. Dengan data total 33.730 siswa, 3.720 guru, dan rasio 8,97 siswa/guru, dashboard ini membantu mengidentifikasi distribusi sumber daya pendidikan di setiap sekolah maupun kecamatan.

2. Mendukung Perencanaan

Melalui informasi distribusi siswa per kecamatan dan lokasi sekolah yang divisualisasikan pada peta dashboard, pemerintah daerah dapat menggunakan data ini untuk merencanakan alokasi anggaran, sarana, serta fasilitas pendidikan secara lebih tepat sasaran.

3. Meningkatkan Transparansi

Menyajikan data rinci per sekolah, baik negeri maupun swasta. Misalnya, SD Negeri 1 Sigli dengan 493 siswa dapat dipantau secara langsung. Dengan demikian, pemangku kepentingan memiliki akses pada informasi yang adil dan terbuka mengenai kinerja sekolah.

4. Memfasilitasi Analisis Geografis

Dashboard dirancang untuk menampilkan distribusi sekolah pada 24 kecamatan di Kabupaten Pidie. Meskipun saat ini peta masih menampilkan cakupan global, pengembangan selanjutnya difokuskan pada peta wilayah Pidie sehingga dapat digunakan untuk mengevaluasi akses dan pemerataan pendidikan.

- Struktur Penjelasan

Indikator utama :



Indikator pada dashboard ini menyajikan ringkasan keseluruhan dari hasil penghitungan setiap variabel yang diteliti. Fokus utama proyek ini adalah pada data sumber daya pendidikan yang mencakup seluruh sekolah dasar di Kabupaten Pidie, Aceh.

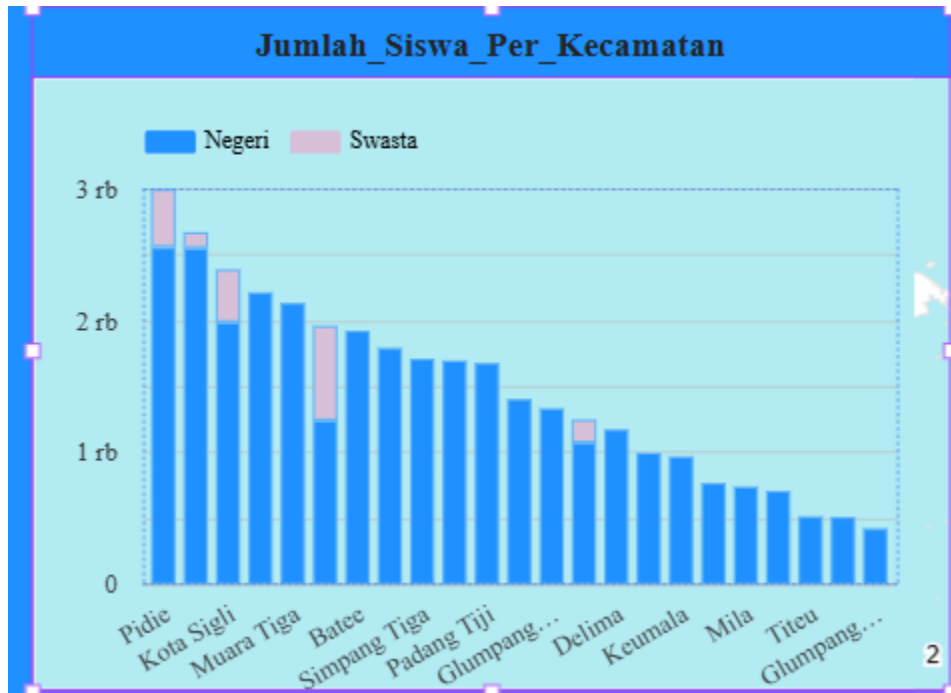
Berdasarkan hasil pengolahan data, diperoleh indikator utama sebagai berikut:

- Total Sekolah : 272 unit
- Total Peserta Didik : 31.869 siswa
- Total Guru : 3.476 orang

- Total Tenaga Kependidikan : 965 orang
- Rasio Peserta Didik per Guru : $\pm 8,9$

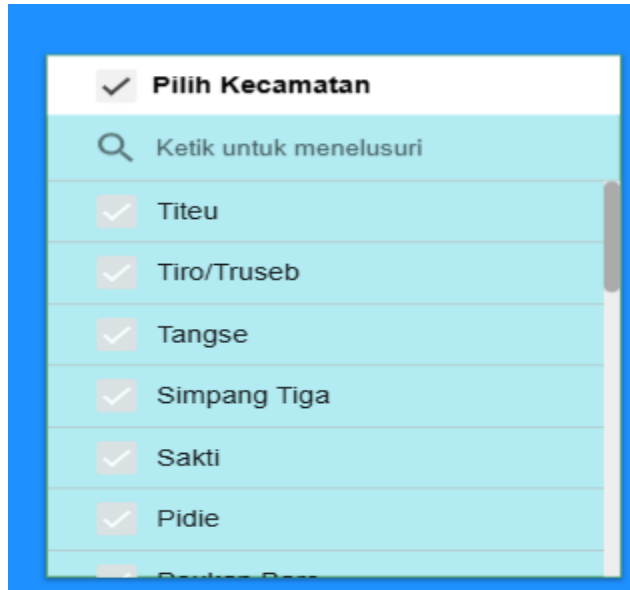
Indikator-indikator ini memberikan gambaran menyeluruh mengenai kondisi pendidikan dasar di Kabupaten Pidie, sekaligus menjadi dasar untuk analisis lebih lanjut dalam perencanaan, pemerataan, serta pengambilan kebijakan berbasis data

Bar Chart :



Grafik batang ini menampilkan jumlah siswa per kecamatan dengan pembeda warna batang untuk dua tipe sekolah, yaitu negeri dan swasta. Pemisahan warna tersebut bertujuan untuk mempermudah pembacaan data sekaligus memperlihatkan distribusi serta perbandingan jumlah siswa antara kedua tipe sekolah.

Filter “Pilih Kecamatan” :



Filter ini berfungsi untuk memudahkan pengguna dalam memilih kecamatan yang diinginkan. Misalnya, ketika pengguna memilih Kecamatan Tiro, maka secara otomatis tampilan dashboard interaktif akan menyesuaikan dan hanya menampilkan data sesuai kecamatan tersebut.

Diagram Geografis :



Diagram geografis ini berfungsi untuk menampilkan peta dengan cara memasukkan data kecamatan pada dimensi geografis, sedangkan pada bagian metrik dimasukkan data *nama_sekolah*. Dengan demikian, peta ini dapat memperlihatkan distribusi sekolah secara visual dan memudahkan proses pemantauan akses pendidikan di Kabupaten Pidie, Aceh.

Tabel Interaktif:

	nama_sekolah	npsn	status	pd	guru	tendik	rombel	pd ▾
1.	SD NEGERI 1 SIGLI	10100912	Negeri	493	28	5	17	493
2.	SD NEGERI 3 SIGLI	10100922	Negeri	466	24	7	13	466
3.	SDIT IBNU MAS UD	69973572	Swasta	442	29	24	17	442
4.	SD N 1 PEUKAN PIDIE	10100910	Negeri	429	22	5	12	429
5.	SD N 1 BEUREUNUEN	10100695	Negeri	388	24	5	15	388
6.	SDIT BAITUN NADA	69978292	Swasta	366	32	4	14	366
7.	SD N GRONG-GRONG	10100459	Negeri	362	26	4	14	362
1 - 100 / 279 < >								

Tabel interaktif ini berfungsi untuk menampilkan dan memudahkan analisis data setiap sekolah di Kabupaten Pidie. Informasi yang ditampilkan mencakup nama sekolah, NPSN, status atau tipe sekolah, jumlah pendidik, jumlah guru, jumlah tenaga kependidikan (tendik), serta jumlah rombongan belajar (rombel). Dengan tabel ini, pengguna dapat lebih mudah melihat detail data dari setiap kolom sesuai kebutuhan.