

Figure 1 : La representation graphique de la population et du nombre total de tests en fonction des continents

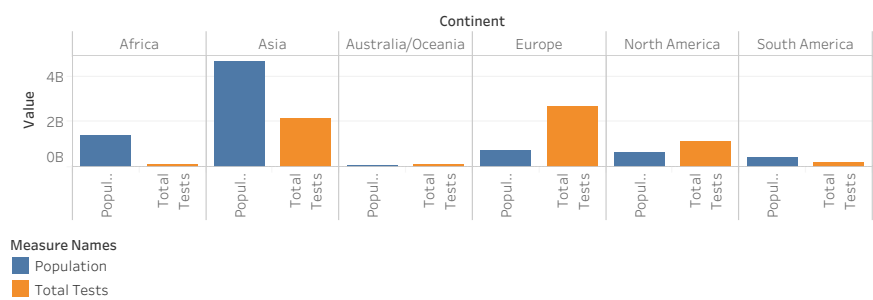


Figure 3 : Total confirmé en fonction des pays

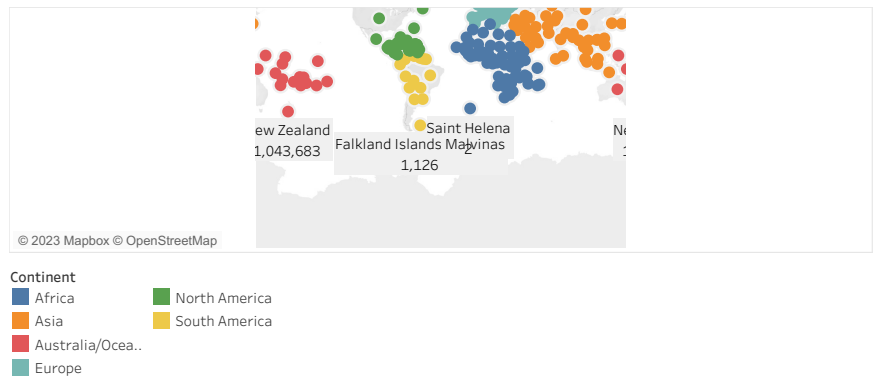


Figure 5 : Total Cas, Morts et Tests pour un million d’habitants en fonction des continents

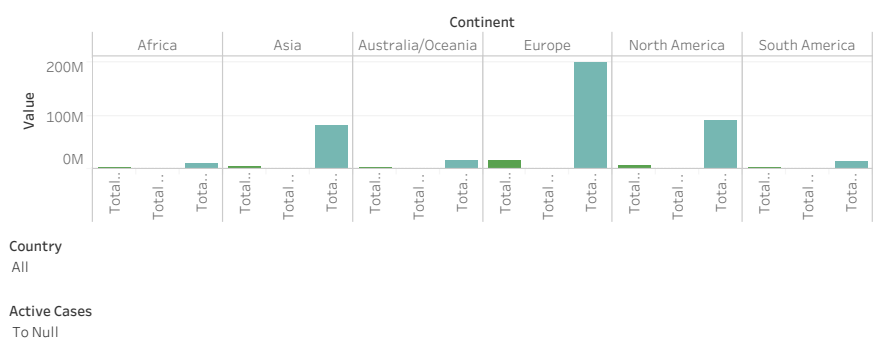


Figure 2 : Les 10 pays qui plus de cas au covid-19

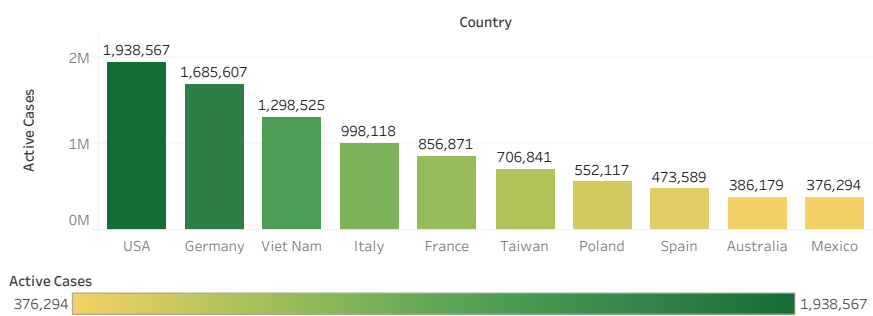


Figure 4 : Total de mort en fonction des continents

