

Dataset elegido: Registro Nacional de Barrios Populares

Fuente: <https://www.datos.gob.ar/dataset/desarrollo-social-registro-nacional-barrios-populares>

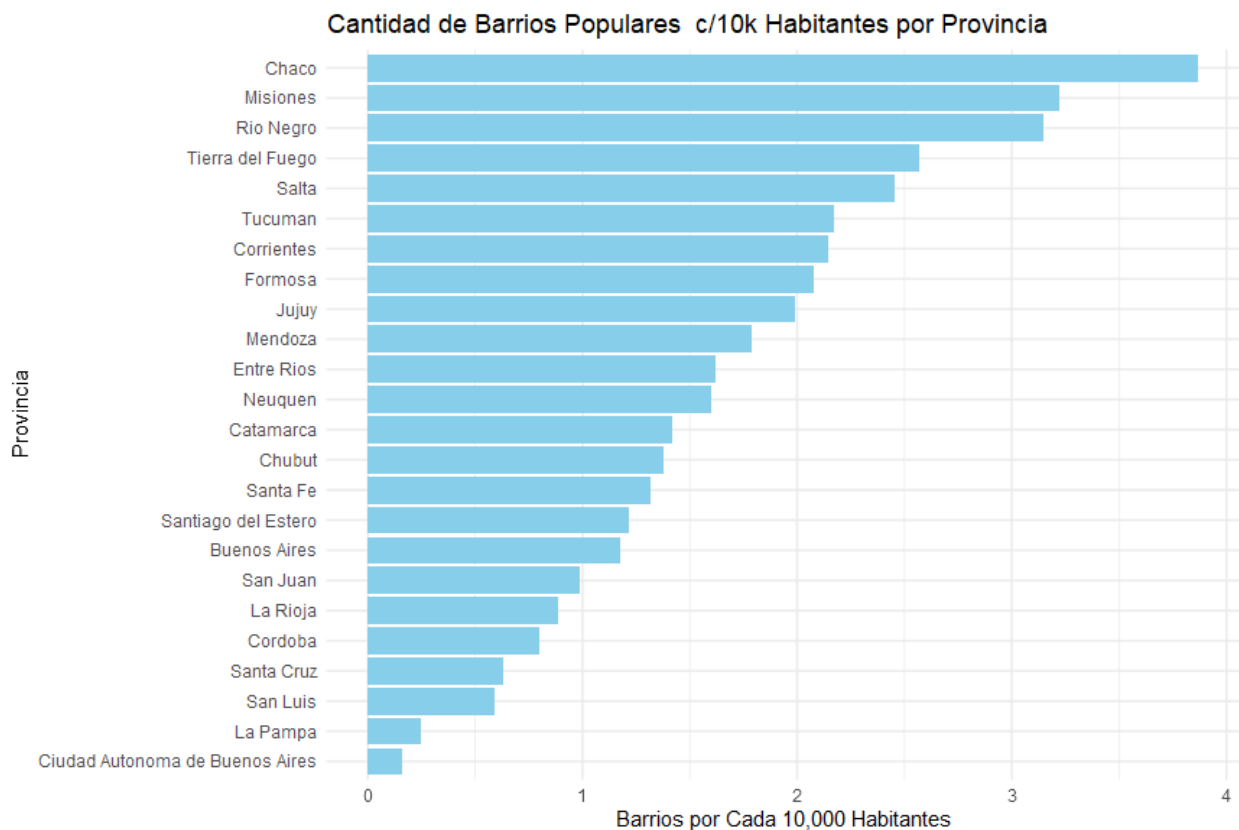
Ultima actualización: 6/12/23

Cantidad de filas: 6468

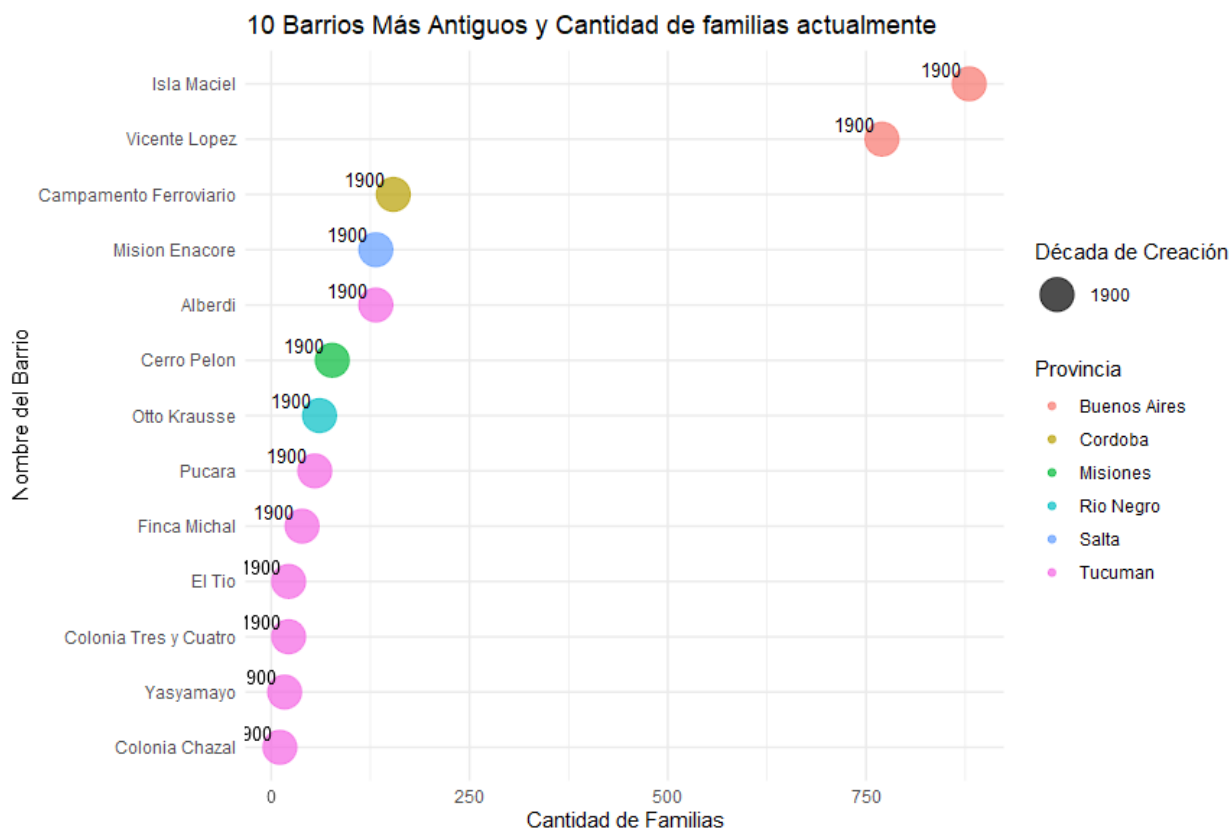
Cantidad de columnas: 15

Preguntas planteadas

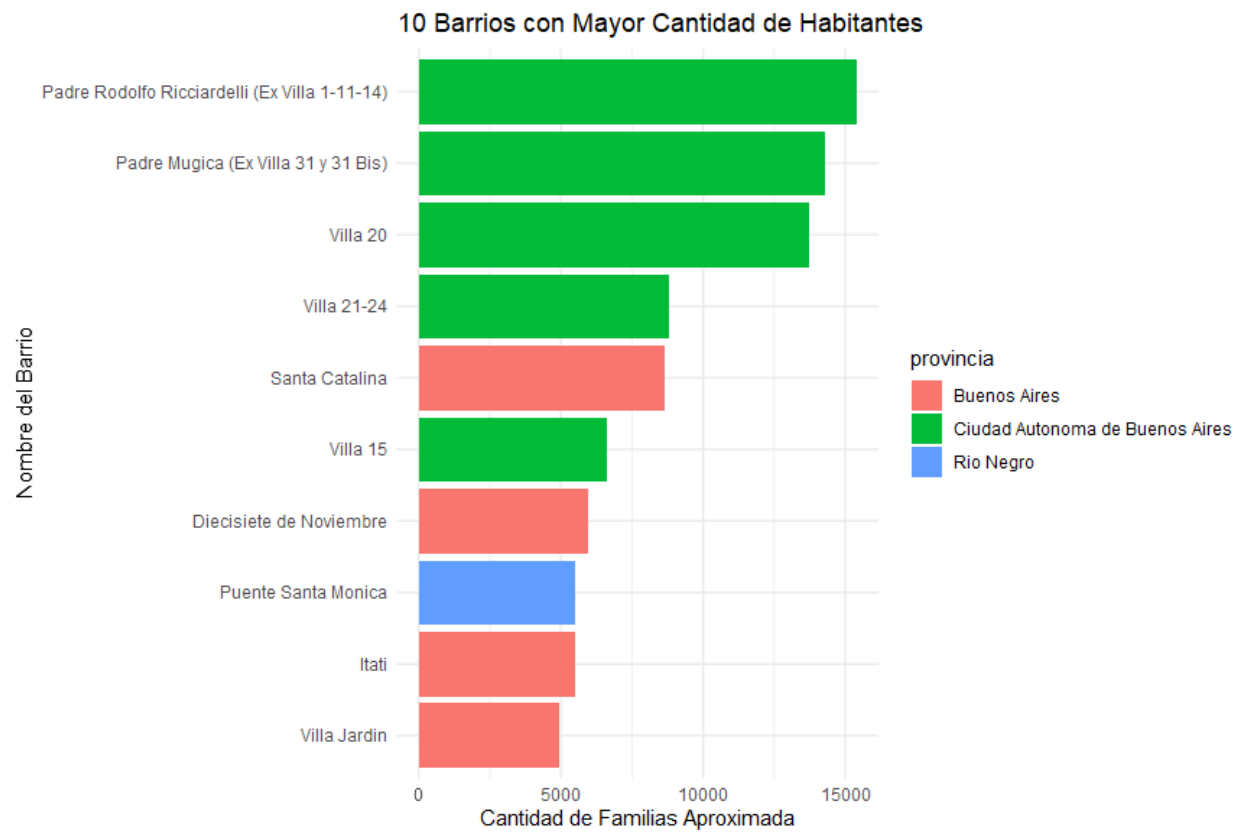
1. Cuáles son las provincias con más barrios populares en relación con su población (cada 10 mil habitantes)



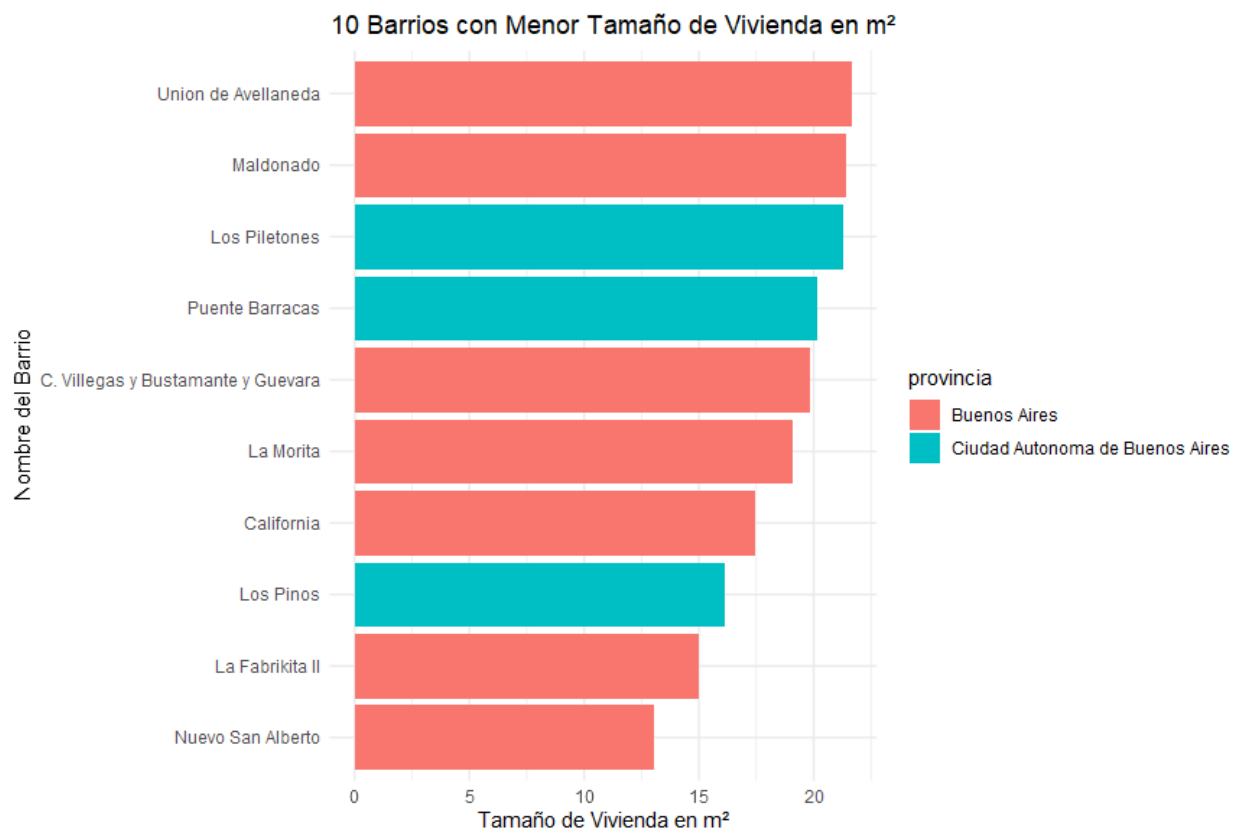
2. Cuáles son los 10 barrios más antiguos y cuántas familias los habitan actualmente



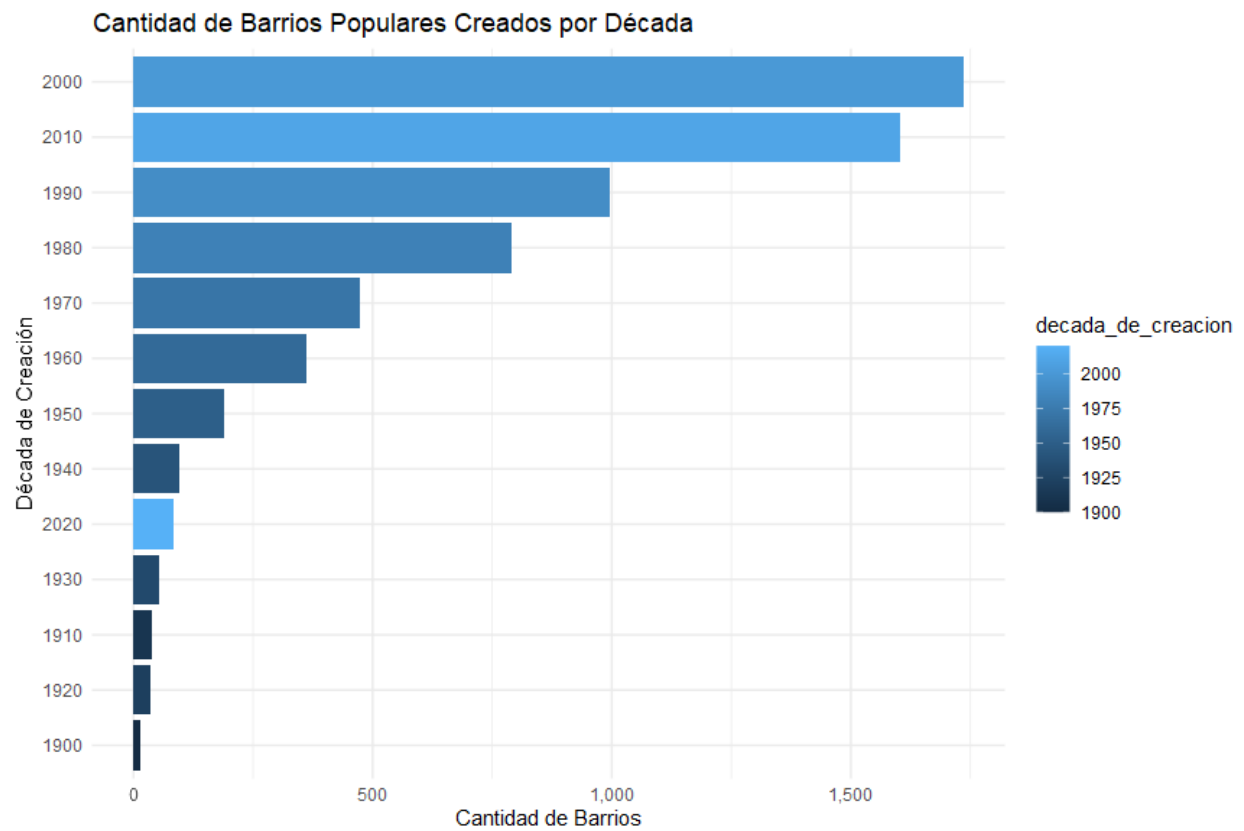
3. Cuáles son los 10 barrios más grandes por cantidad de familias.



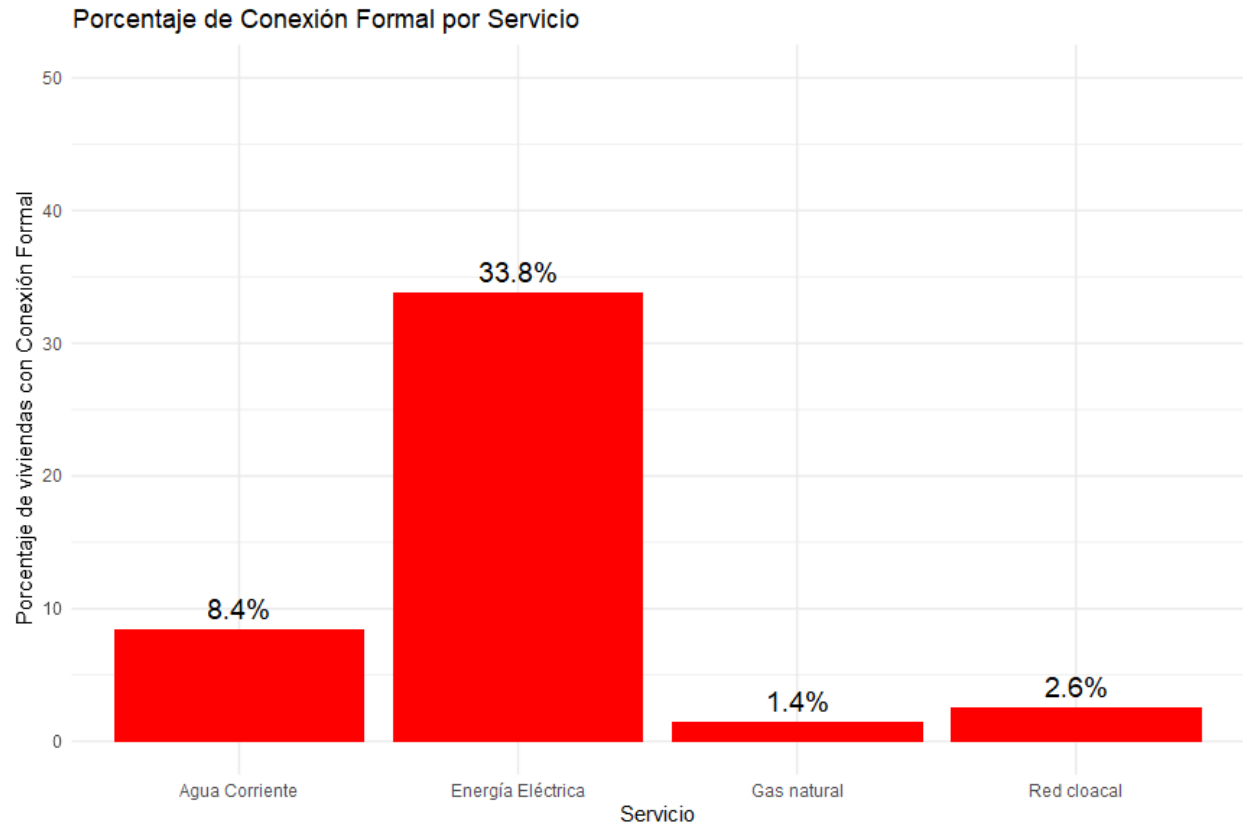
4. Cuáles son los 10 barrios con menor tamaño de vivienda promedio en m2.



5. Cantidad de barrios creados en cada década desde 1900 a 2010.



6. Porcentaje de barrios por acceso a servicios públicos (sobre el total)



Respecto al punto 3 y 4 se adjunta como fue descargado el archivo desde el sitio web y como quedó para su uso. Por ejemplo, cambié todas las tildes porque generaban el mismo error. Luego, cambié la columna `década_de_creación` para dejar valores numéricos y eliminé la columna `año de creación` puesto que la mayoría era nula.