



# L'ÉDUCATION 4.0 : LES ÉTABLISSEMENTS SCOLAIRES NUMÉRIQUES

Région

Type d'établissement

Phase de déploiement

Ce tableau de bord montre le nombre d'établissements équipés en matériel numérique participant au programme de financement des ressources numériques proposé par l'État. Il inclut également le nombre d'élèves concernés ainsi que les niveaux scolaires représentés. Vous pouvez filtrer par région, type d'établissement et phase de déploiement (année où le collège s'équipe). On remarque que les collèges numériques se situent surtout dans les régions suivantes : IDF, Grand Est, SUD et Pays de la Loire.

Nombre d'établissements numériques

3 002

Nombre d'élèves

1 529 454

Elèves en 6ème

380 410

Elèves en 5ème

386 603

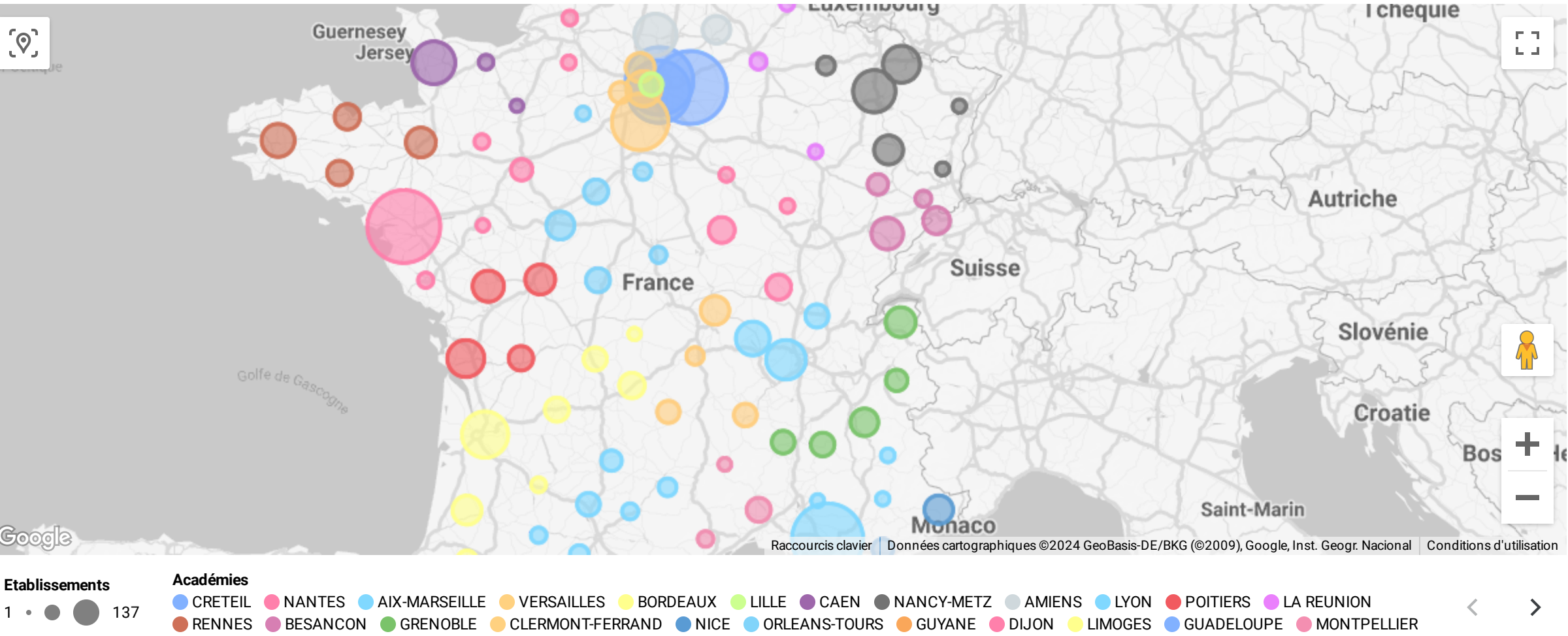
Elèves en 4ème

382 526

Elèves en 3ème

379 915

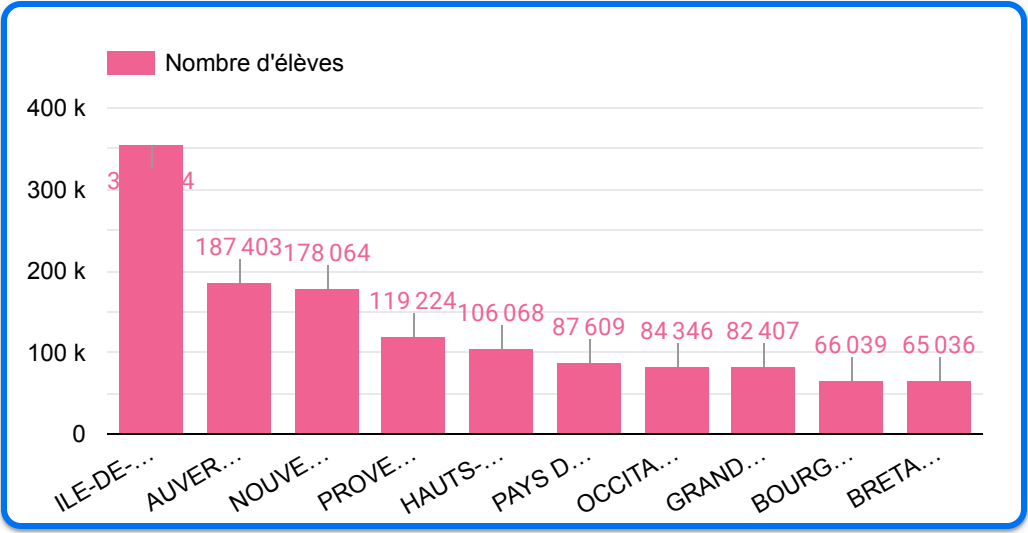
## Répartition des établissements par département



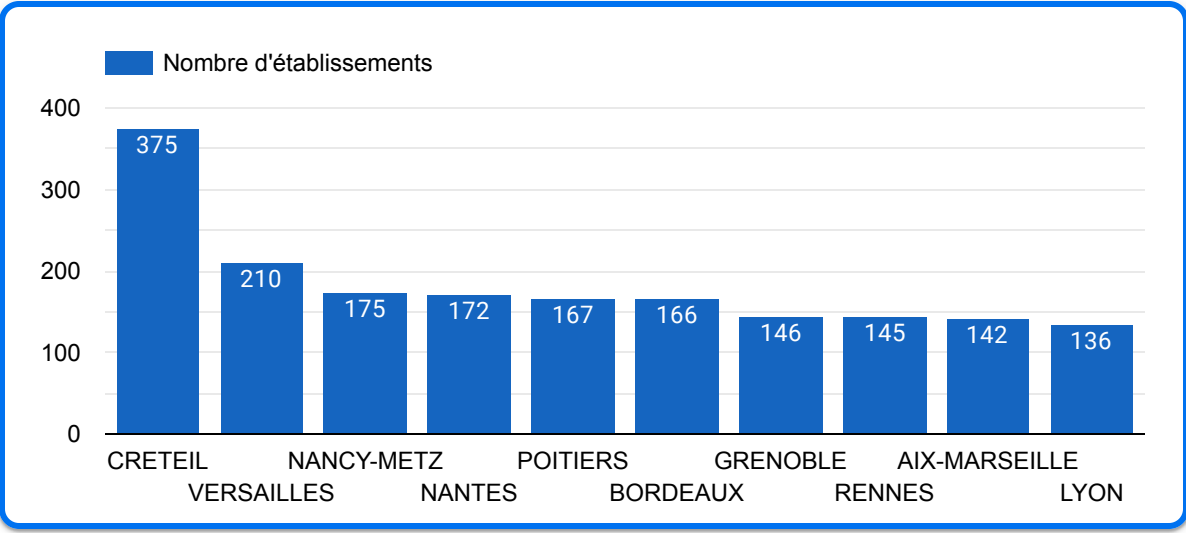
Les graphiques ci-dessous illustrent la répartition des élèves et des établissements selon les régions, académies et départements. On observe également que la majorité des établissements bénéficiant des aides de l'État sont des écoles publiques. Pour ceux qui souhaitent approfondir l'analyse, il est possible d'exporter la liste des établissements pour chaque zone géographique (région, académie, département, etc.).

**Définition** : RAMSESE attribue un identifiant unique à chacun de ces établissements, le **code UAI** (Unité administrative immatriculée). NB : Depuis 1996, l'UAI a remplacé le code RNE (Répertoire National des Etablissements).

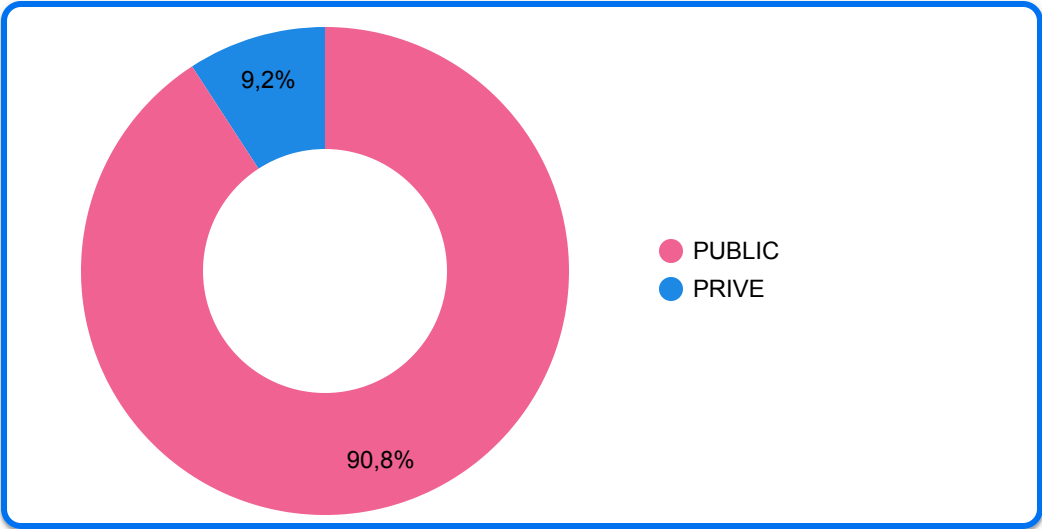
Répartition des élèves par zone géographique



Répartition des établissements par zone géographique



Distribution des élèves par secteur (public/privé)



Nombre d'élèves par établissement

uai	Nombre d'él
9760244L	1 881
9760008E	1 874
9760245M	1 847
9760369X	1 779
9760308F	1 776
9760219J	1 730
9760230W	1 634