

관광객 중심의 관광콘텐츠 정보 생성 방안 연구

-부산 남부지역을 중심으로-

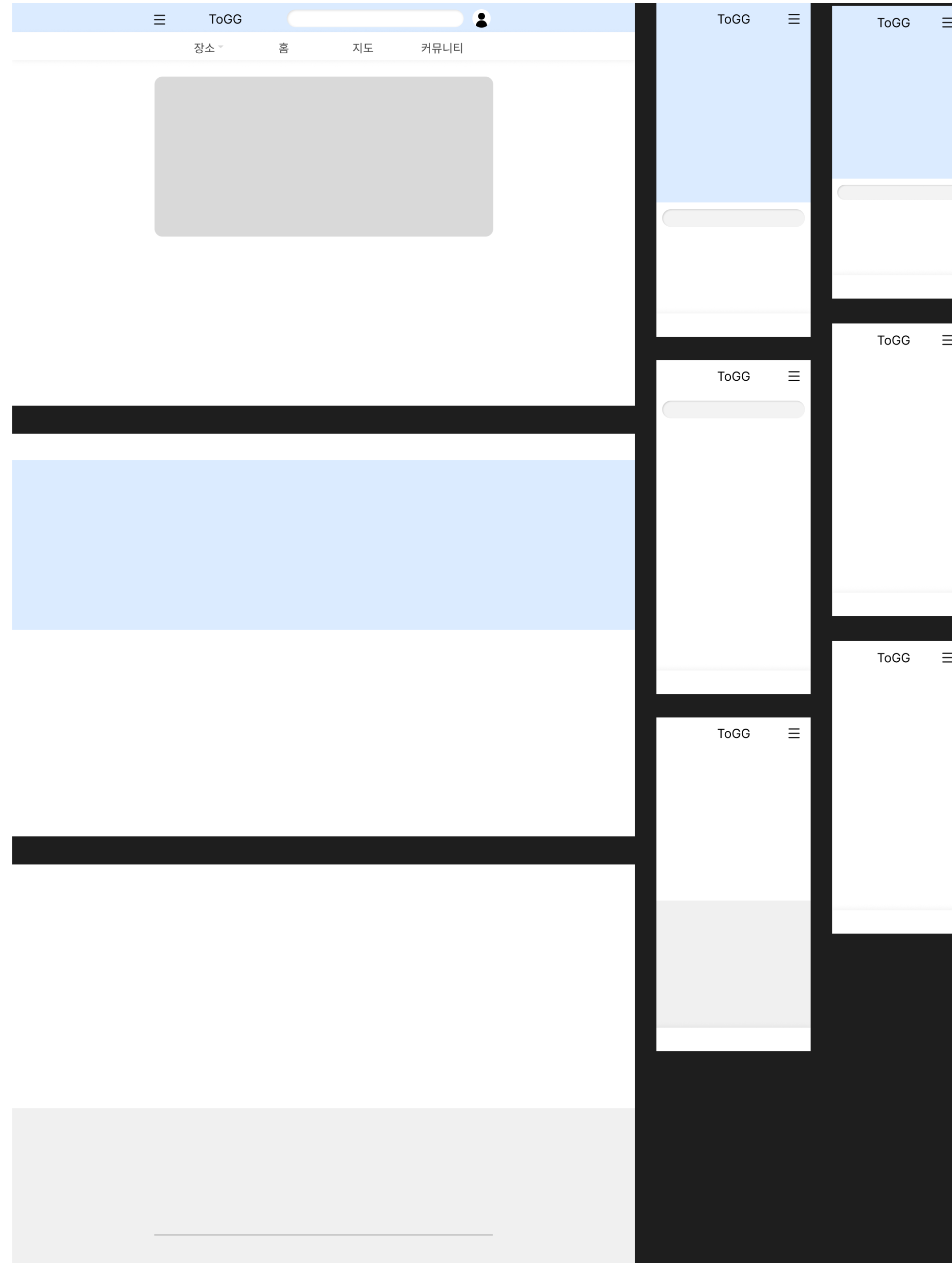
목차

1. 기획 개요
2. 개괄적 UI 구성
3. Bootstrap 활용 메인화면
4. Bootstrap 활용 지도화면

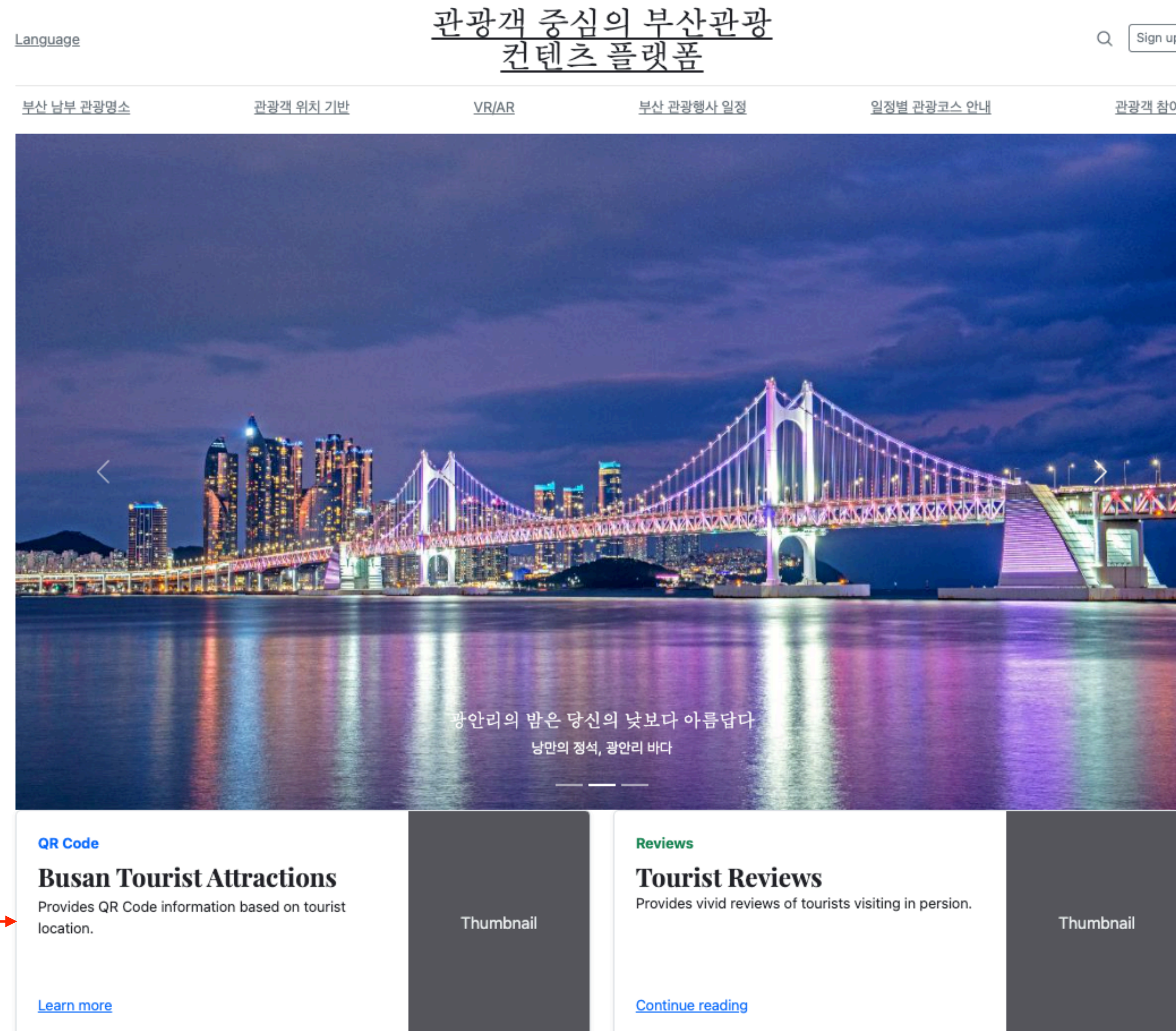
기획 개요

| | |
|---------------|---|
| 연구팀 | U-IT 도시방재 및 공간정보 연구실 |
| 과제명 | 관광객 중심의 관광콘텐츠 정보 생성 방안 연구 |
| 인원 (총 5 명) | 김창수, 최연지, 이성주, 최나경, 박기재 |
| 최종 결과 | GIS와 QR코드 기반의 콘텐츠를 생성하고, 관광객의 현재위치에서 필요한 정보를 제공. 다양한 지점에 설치된 QR코드 기반의 AR 영상 정보 제공. |

개괄적인 UI 구성



Bootstrap 활용 메인화면

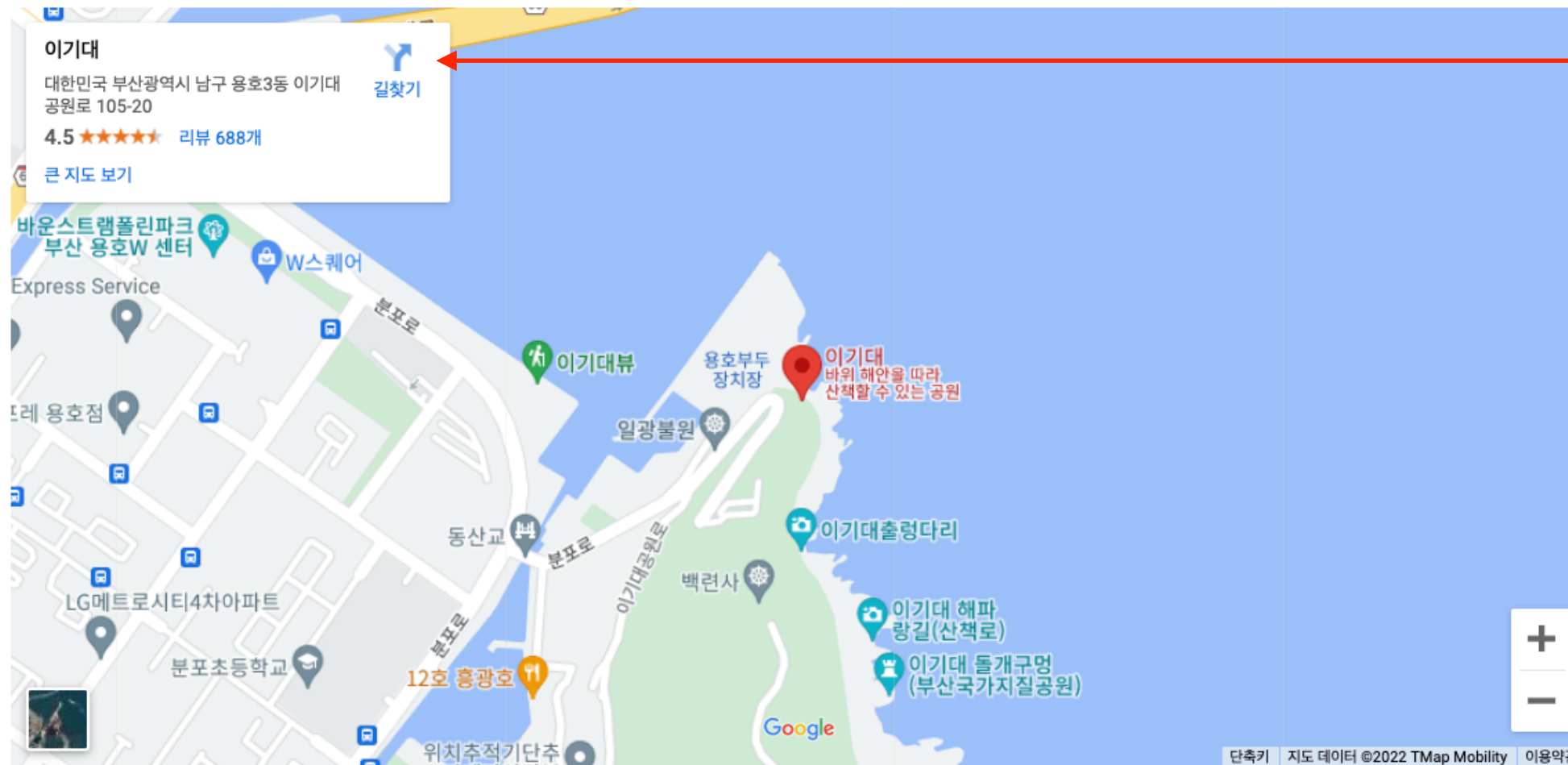


QR 코드 기반 여행지 정보

관광객 참여 후기

Bootstrap 활용 지도화면

이기대



길찾기 기능 사용시 대중교통과 자가용 길찾기 기능만 제공됨

부산 명품 트레킹코스 이기대 해안산책로

이기대는 남구 용호동의 장산봉 자락 동쪽 바다, 아름다운 해안 암반의 다른 이름이다.

임진왜란 당시 왜군이 수영성을 함락시킨 뒤 축하 잔치를 열었는데 두 기생이 술 취한 왜장과 함께 물에 떨어져 장렬히 죽음을 맞이했다는 이야기가 전해진다. 이기대는 군사작전지역으로 출입이 통제되다 지난 1993년 시민들에게 개방됐다. 지금은 도심에서 보기 힘든 울창한 숲이 조성돼 있고 다양한 야생동물이 서식하는 청정지역으로 관리되고 있다. 깨끗한 수질 덕분에 부산에서 손꼽히는 낚시터이기도 하다.

감사합니다.