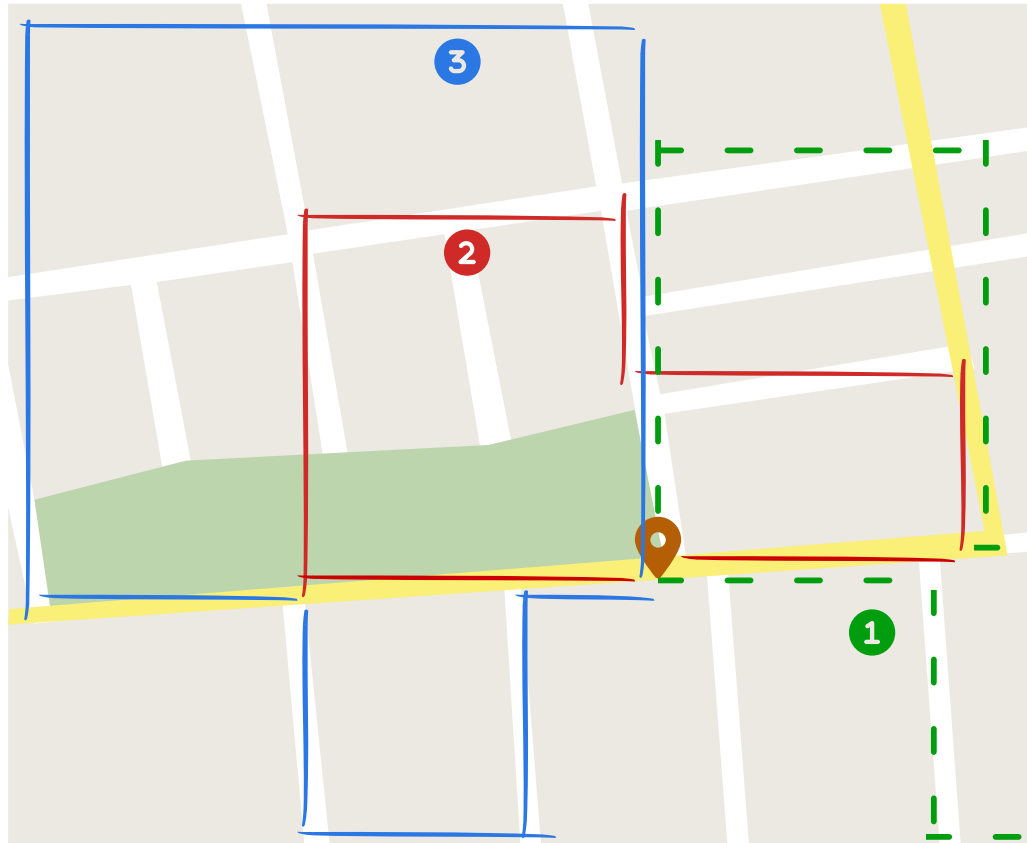


[Aktueller Standort](#) | [Route Finden](#) | [Routen Vergleichen](#) | [Gespeicherte Routen](#)

Aktueller Standort



- - -

Wander Route

—————

Jogging Route

1

Wanderroute 1



12km hard *****



Details ansehen

2

Joggingroute 1



25km easy **



Details ansehen

3

Joggingroute 2



35km regular ***



Details ansehen

Route Finden



Beliebtheit

Greifensee

Expertesjogger

The map shows a cycling route around Lake Greifensee. The route is divided into three numbered segments: 1 (green), 2 (red), and 3 (blue). The route starts at Effretikon, goes through Volketswil, and ends at Greifensee. Various landmarks like the Sportzentrum Effretikon, Gasthof zum Löwen, Am Charrewag, and Landgasthof Hotel Restaurant Pureuhuus are marked.

[illegible]



https://my-route.ch



[Aktueller Standort](#)

[Route Finden](#)

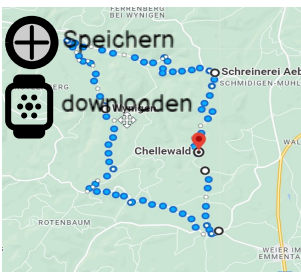
[Routen Vergleichen](#)

[Gespeicherte Routen](#)

1

Wanderroute 1

Route Details



Routen	Zeit^v	Schwierigkeit	Beliebtheit
Hans_123	10'	hard	*****
Jessika_	60'	easy	**
Marcus22	25'	regular	***

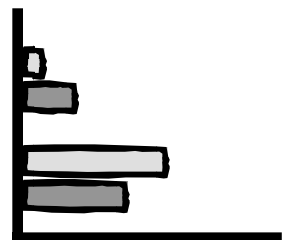
3

Länge

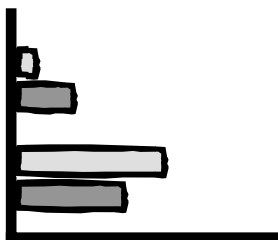
Schwierigkeit

Qualität

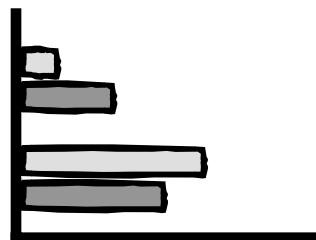
User Rating



Hans_123



Jessika_



Marcus22

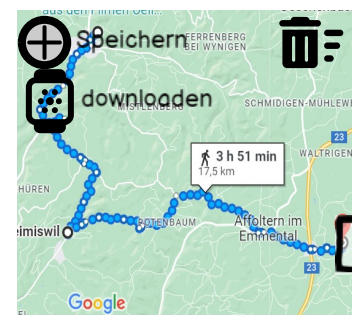
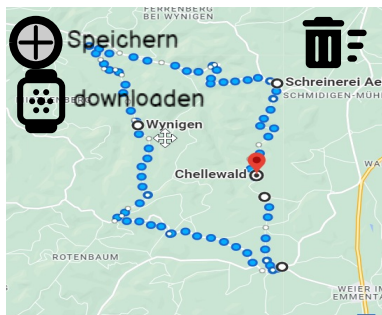


https://my-route.ch



[Aktueller Standort](#) | [Route Finden](#) | [Routen Vergleichen](#) | [Gespeicherte Routen](#)

Routen vergleichen



weitere Route zum Vergleich hinzufügen

Länge



Schwierigkeit



Qualität



User Rating





https://my-route.ch



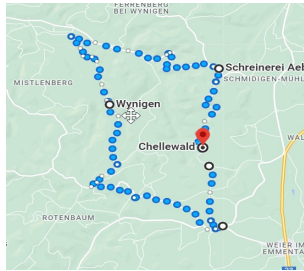
[Aktueller Standort](#)

[Route Finden](#)

[Routen Vergleichen](#)

[Gespeicherte Routen](#)

Bewerte deine gemachte Route:



Schwierigkeit



Landschafts-Schönheit



Gesamteindruck



<https://my-route.ch>[Aktueller Standort](#) | [Route Finden](#) | [Routen Vergleichen](#) | [Gespeicherte Routen](#)

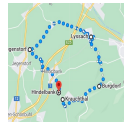
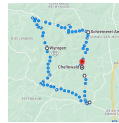
Meine gespeicherte Routen

Alle gespeicherte Routen

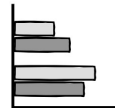
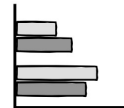
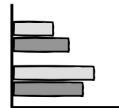
1) Wallis

2) Jura

3) Berner Oberland

TOP 3

Länge
Schwierigkeit
Qualität
User Rating



ROUTE: LÄNGE: DAUER: BEMERKUNG

4) Züriberg 15km 3.5h Leicht

5) Balsthal 17km 4.6h Anspruchsvoll

6) Briener Rothorn 5km 5.0h Viel Bähnli

7) Säntis 12km 2.6h Bahnfahrt und Rundwanderung

8) Emmental 18km 6h Genusswanderung

[Aktueller Standort](#)[Route Finden](#)[Routen Vergleichen](#)[Gespeicherte Routen](#)[Meine gespeicherte Routen](#)[Alle gespeicherte Routen](#)

Name (Wanderer) ▲	Route ▲▼	Dauer	Bemerkung ▼
Fritz M. / Zürich	Züriberg	3.5 h	Leicht
Hans K. / Bern	Balsthal	4.6h	Anspruchsvoll
Verena R. / Sargans	Brienzer Rothorn	5.0h	viel Bähnli
Valerie L. Burgdorf	Säntis	2.6h	Luftseilbahn
meine Route	Jura	4.0h	Genussroute

