

Projet Cloud S5 / 2026

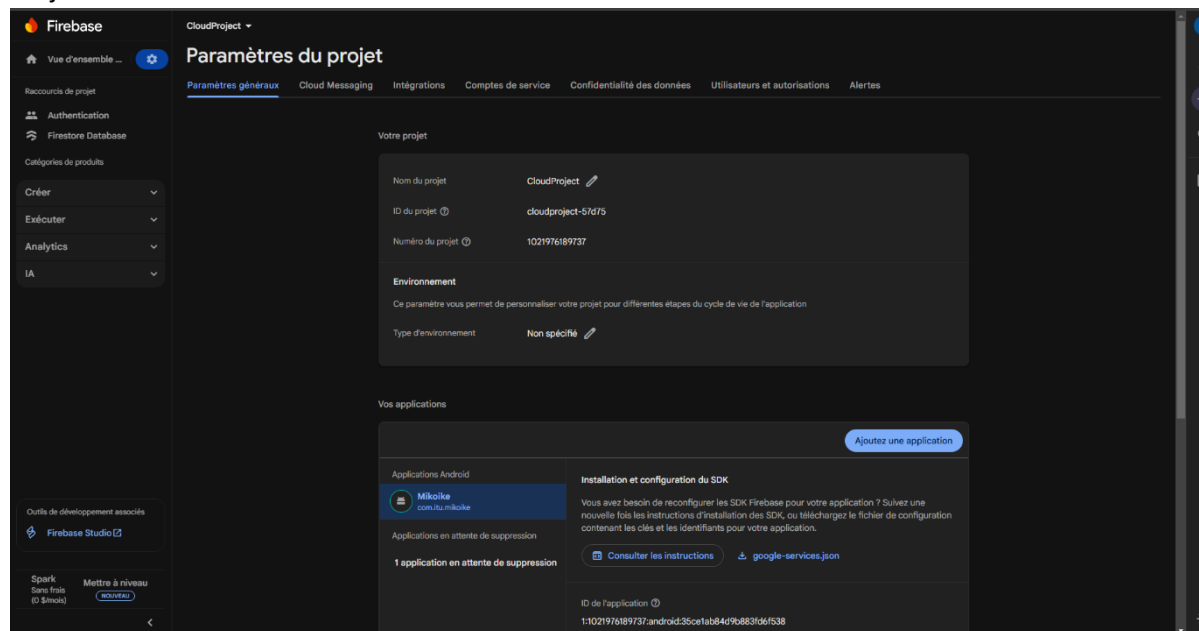
Liste :

- ETU-003115 : INALIARIJAONA Anjara Fyfaliana
- ETU-003155 : RAKOTONDRAMANANA Ny Avotiana Joanël
- ETU-003159 : RAKOTONOMENJANAHARY Rindranavalona Raphaël
- ETU-003225 : RAZANATSIMBA Dimbimpitia Antonio

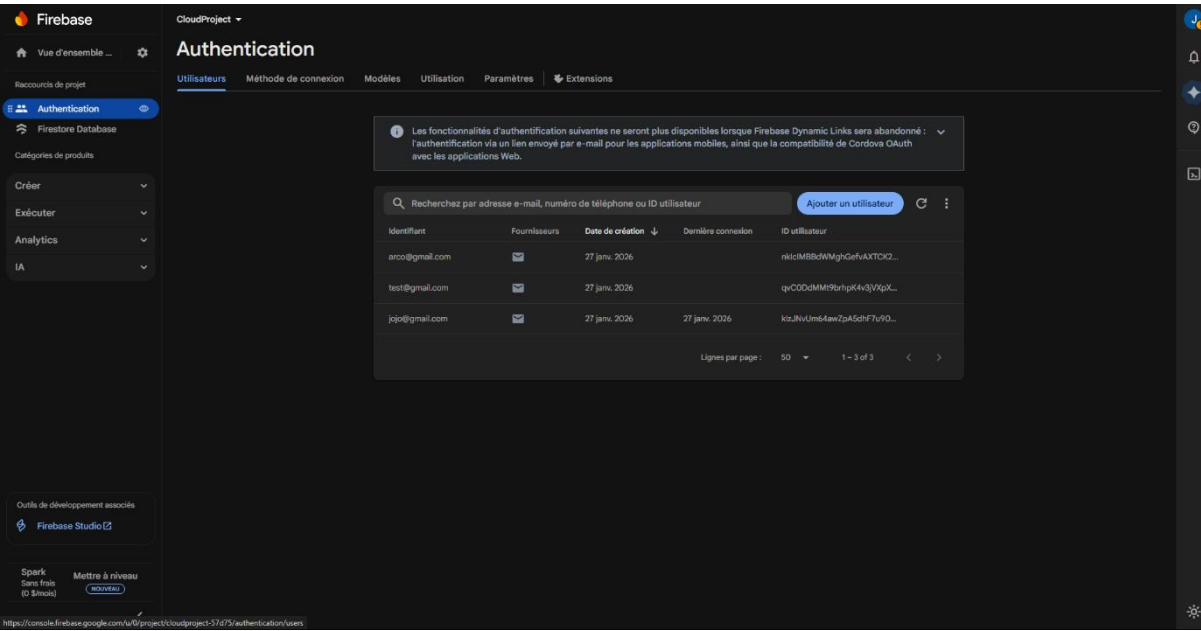
Documentation Technique :

I. Firebase :

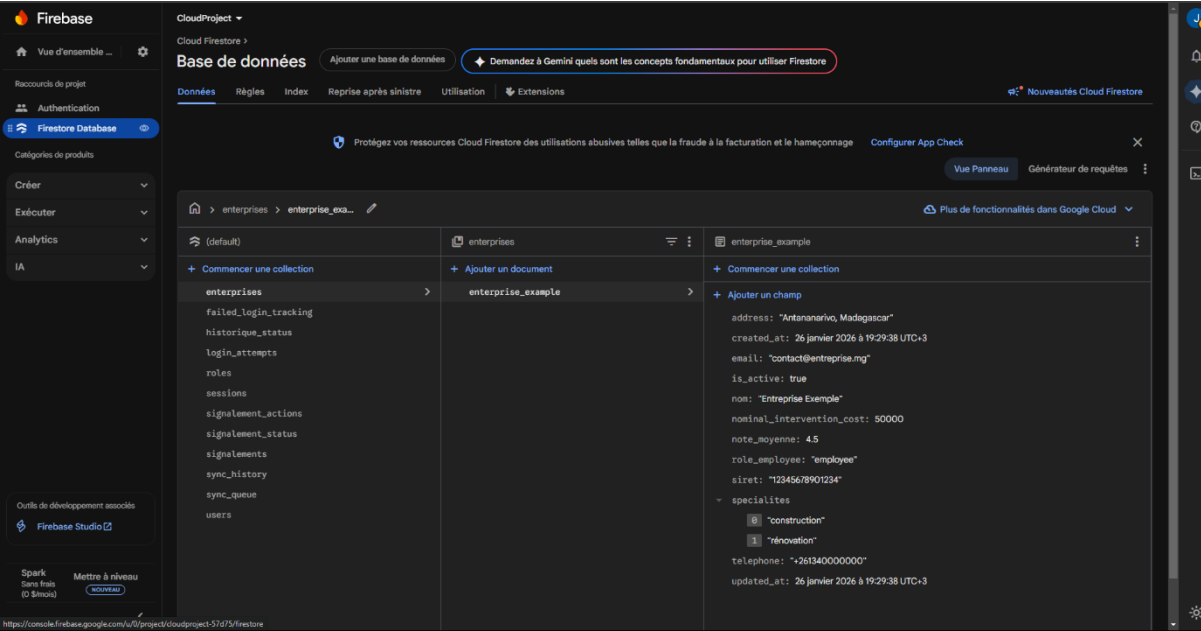
- **Projet :**



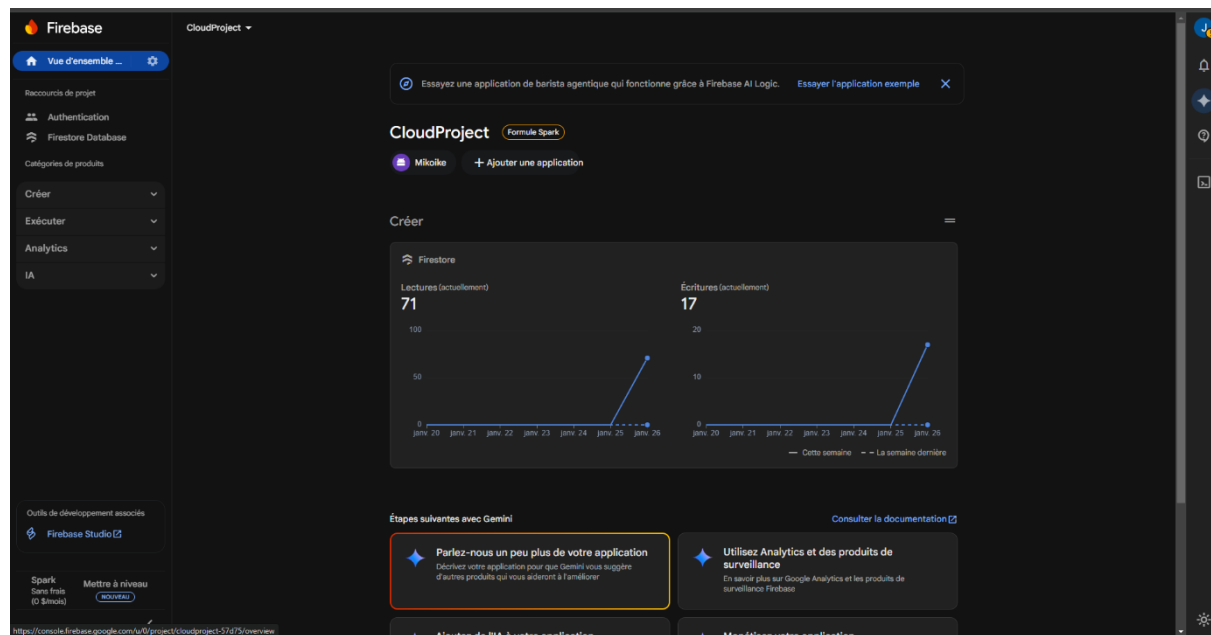
- **Authentification :**



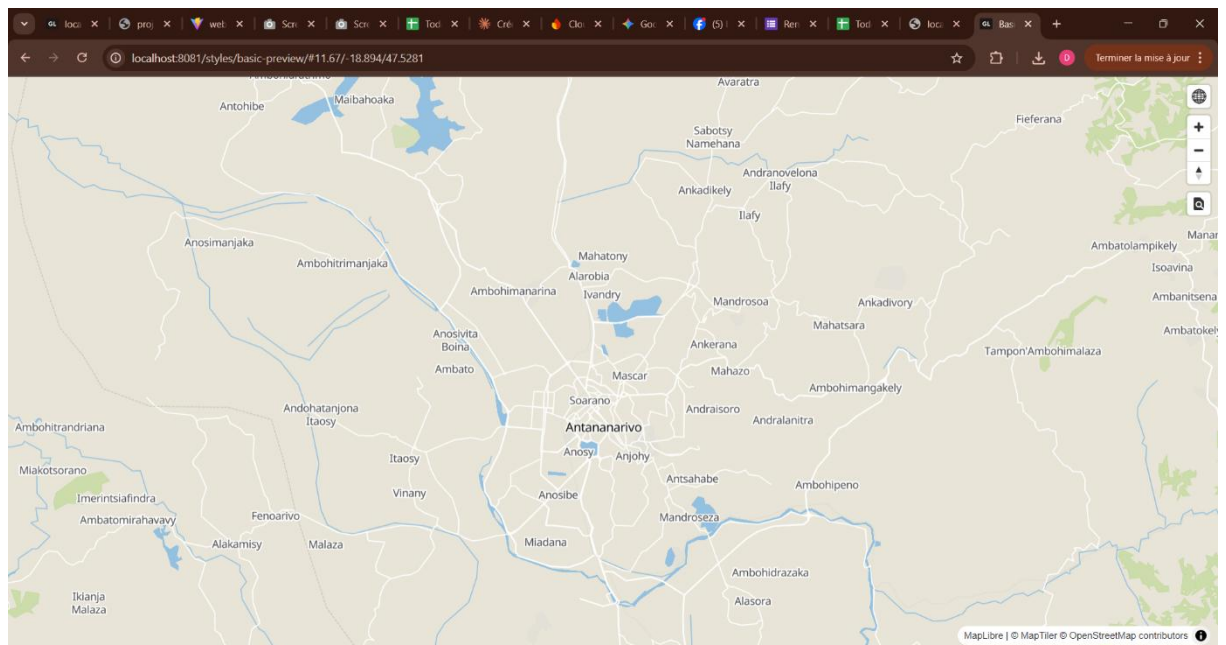
● Firestore :



● Statistique :



II. Carte Docker :



III. Mobile Ionic Vue :

- Welcome :



Road Works Tracker

Suivi des travaux routiers

Bienvenue sur l'application de suivi des travaux routiers. Cette plateforme vous permet de :



Visualiser les travaux en cours sur la carte



Signaler de nouveaux travaux (compte requis)



Suivre l'avancement de vos signalements



Gérer les informations des entreprises

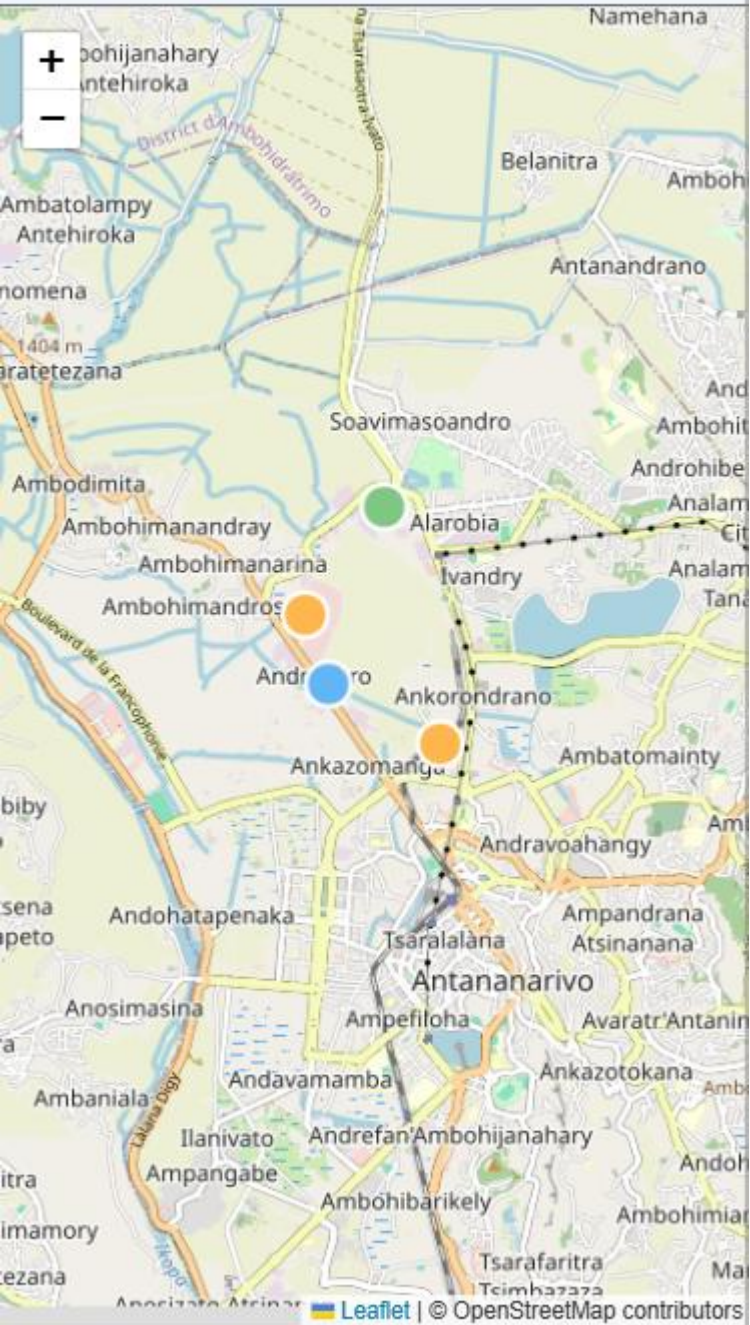
 **SE CONNECTER**


 **VISITER SEULEMENT**

-
- Map Si Visiteur :

Carte des Travaux

i Mode visiteur : vous pouvez voir les signalements.
Connectez-vous pour en ajouter.



 Carte
  Se connecter

- 
- Login :



Connexion

Road Works Tracker

Email

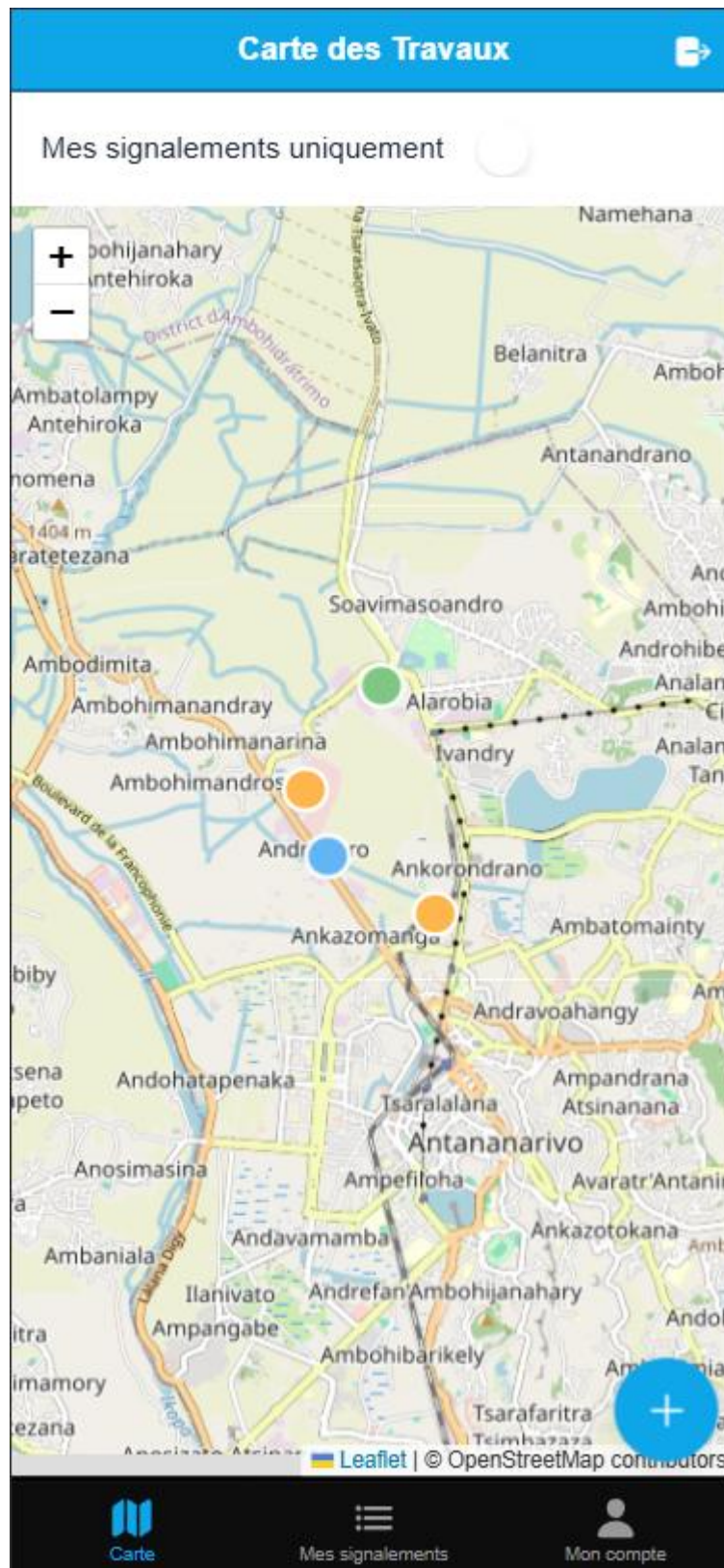
Mot de passe

SE CONNECTER

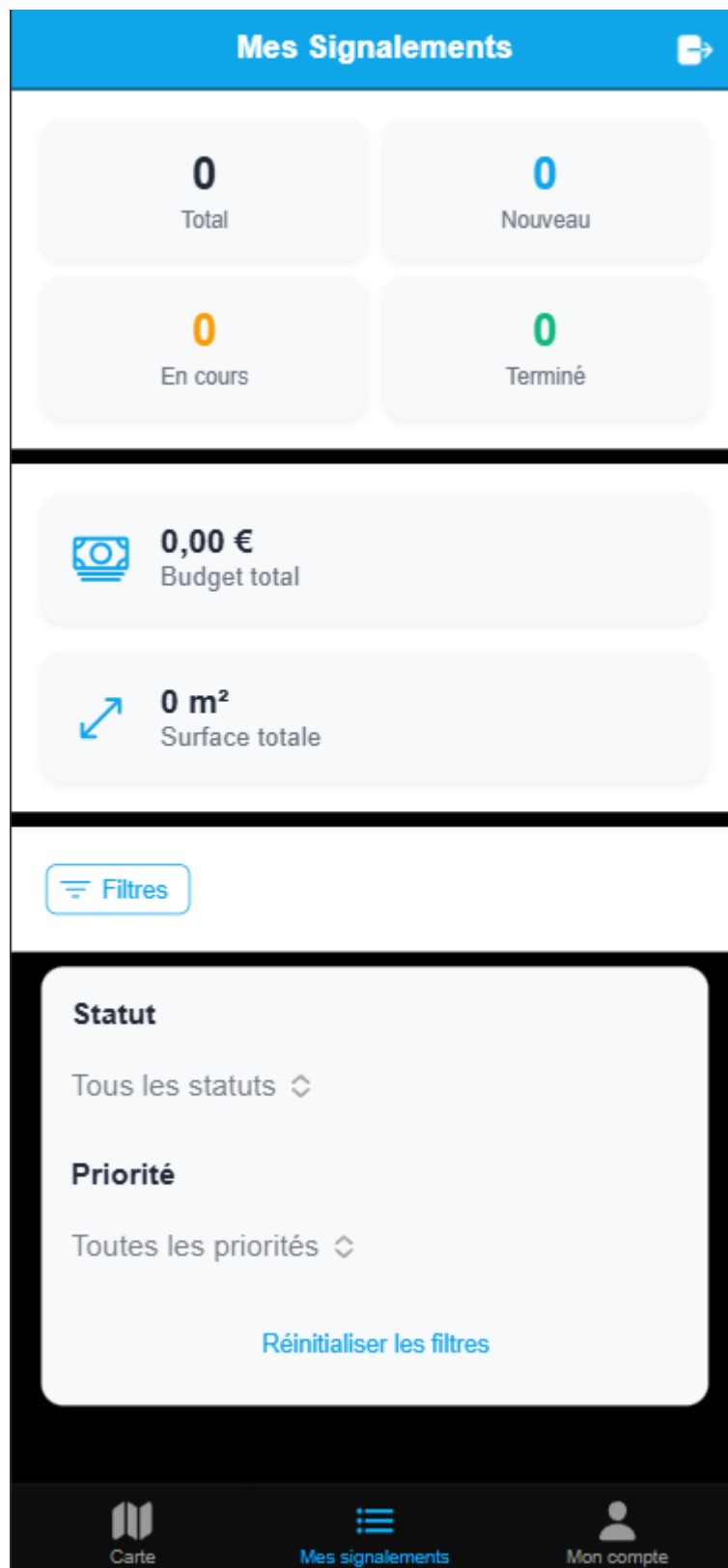
Les comptes sont gérés par le manager
web

← Retour à l'accueil

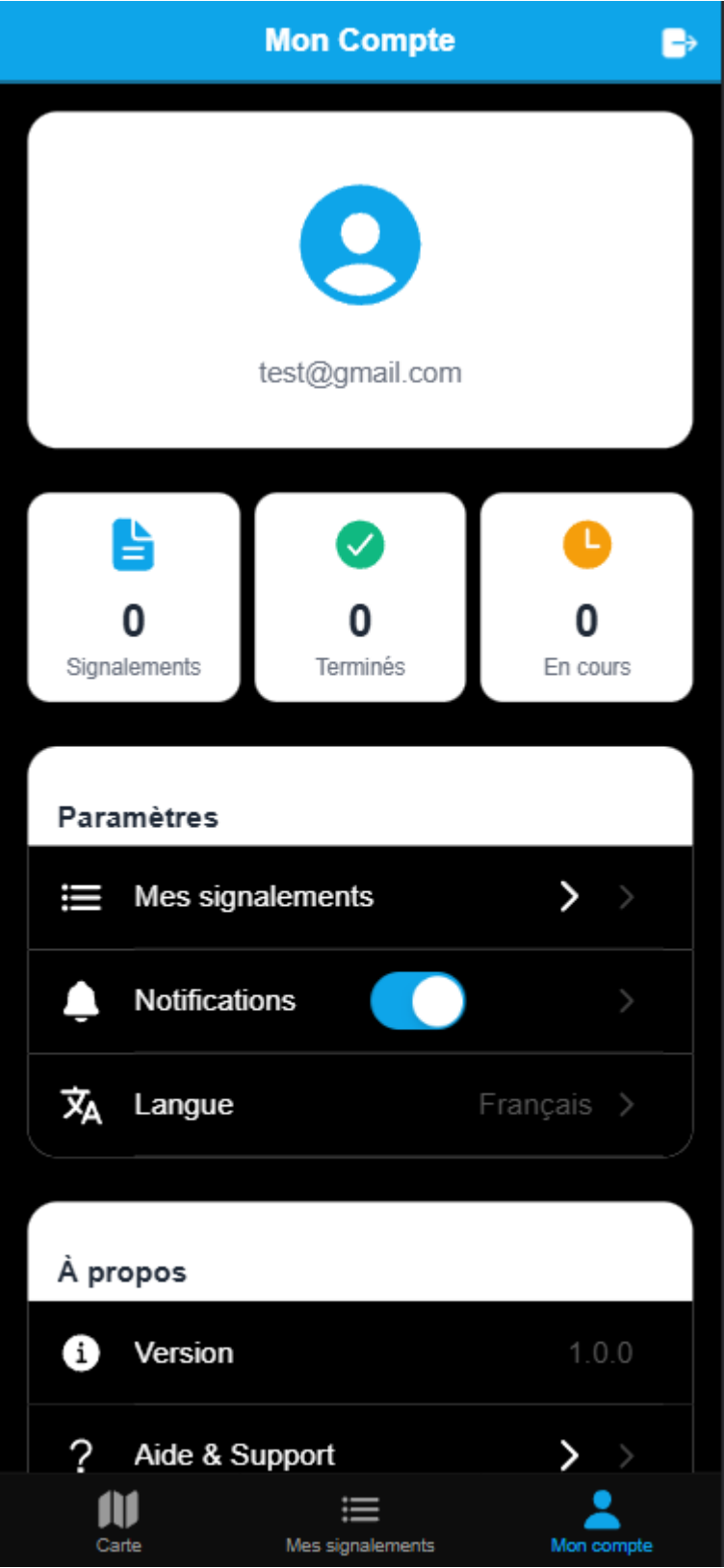
-
- Map Utilisateur :

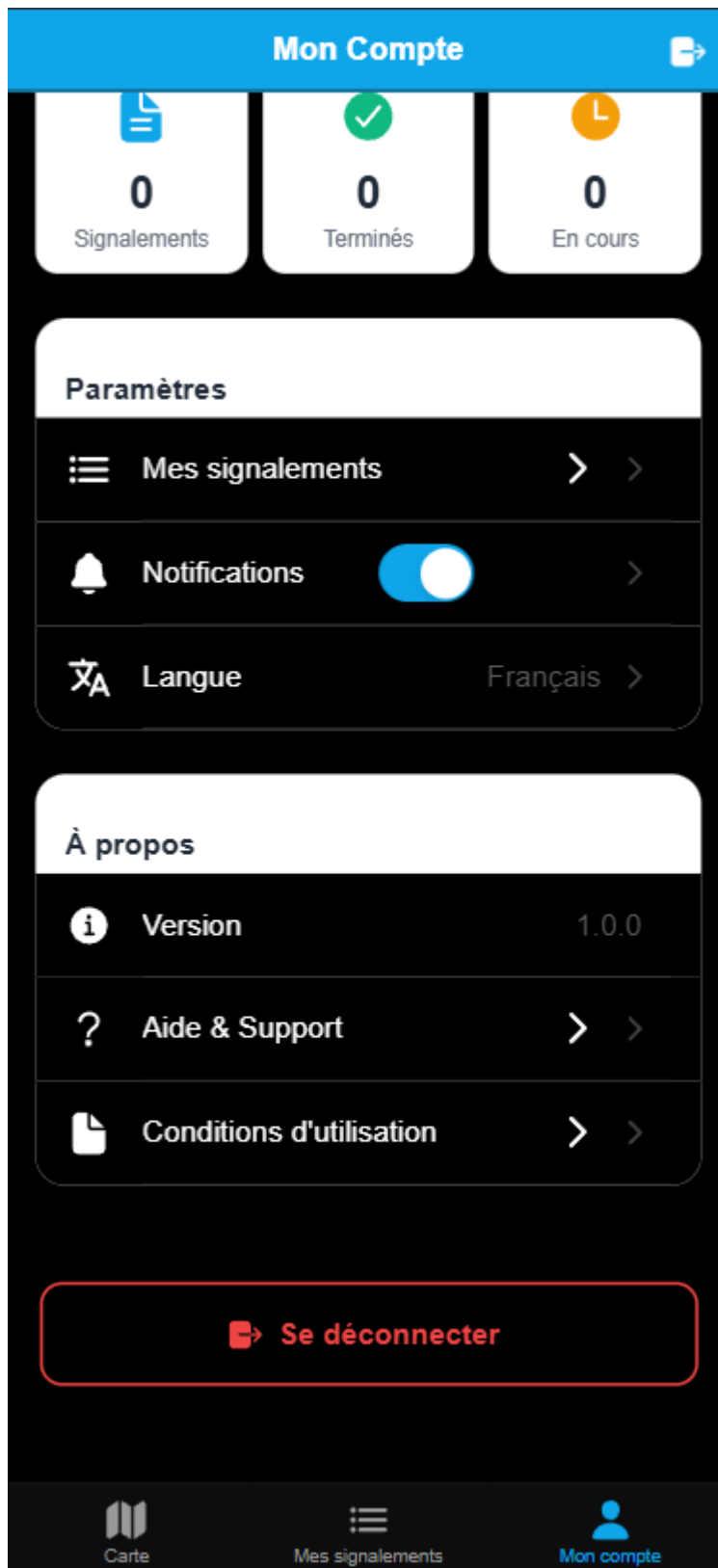


-
- User signalements :



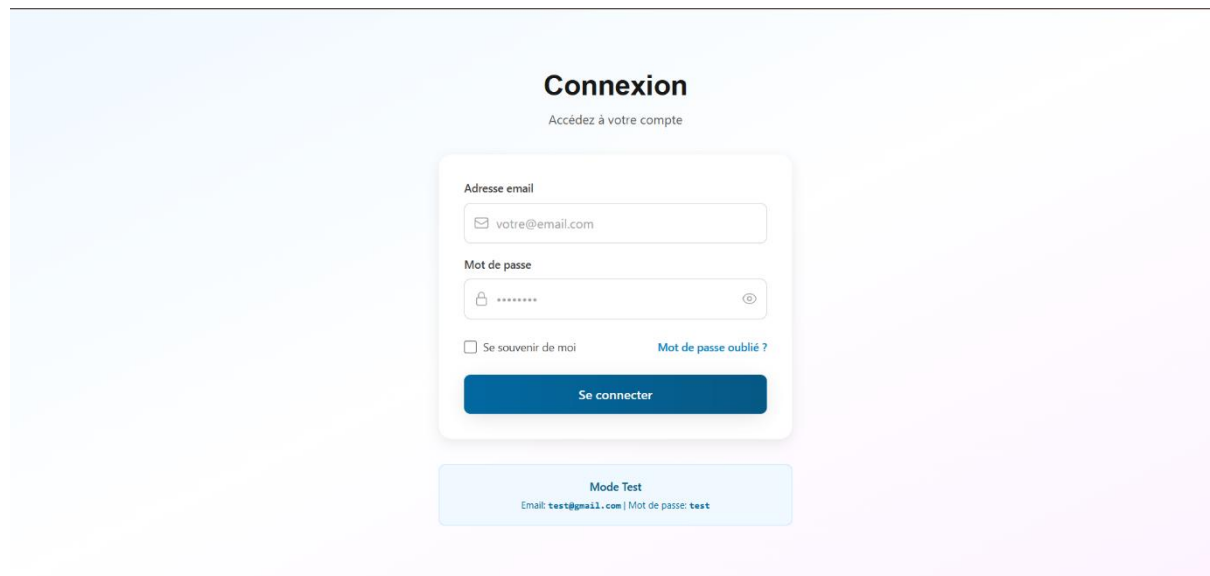
-
- User compte :






IV. Web React Vite :

- Login manager :





-
- Fonctionnalites :

Mikoike MDG

 Accueil


 Carte

 Statistiques

 Équipe

 Utilisateurs >

 Paramètres

 Synchroniser

-
- Map :
-

Mikoike MDG

Rechercher...

Test User

user

Accueil

Carte

Statistiques

Équipe

Utilisateurs

Paramètres

Synchroniser

Gestion des Signalements Routiers

Suivi et gestion des travaux routiers de la ville d'Antananarivo

Vue Carte

Liste des Signalements

Statistiques

Retour à la liste

Effondrement partiel

Isoraka

Statut

Date de signalement

Surface affectée

Budget estimé

nouveau

2025-01-19

50 m²

\$ 6 500 kAr

Description

Effondrement partiel de la chaussée - danger immédiat

Entreprise concernée

Urgence TP

Historique des actions

Alerte urgence déclenchée

2025-01-19 - Système

Sécurisation périmètre

2025-01-19 - Police municipale

Expertise technique en cours

2025-01-20 - Ingénieur

Résumé du signalement

Ce signalement a été créé le 2025-01-19 et concerne 50 m² de surface routière. L'entreprise Urgence TP est responsable des travaux avec un budget estimé à 6 500 kAr. Statut actuel: nouveau.

© 2026 MonApp. Tous droits réservés.

Fait avec React Js à Madagascar

Confidentialité Conditions Contact

Mikoike MDG

Rechercher...

Test User

Accueil

Carte

Statistiques

Équipe

Utilisateurs

Paramètres

Synchroniser

Gestion des Signalements Routiers

Suivi et gestion des travaux routiers de la ville d'Antananarivo

Vue Carte

Liste des Signalements

Statistiques

Points signalés

10

Surface totale

845 m²

Budget total

45.3M Ar

Avancement

20.0%

Répartition par statut

Nouveau

En attente de traitement

4

40%

En cours

Travaux en progression

4

40%

Terminé

Travaux achevés

2

20%

Budget par statut

Nouveau

14.30M Ar

31.6% du budget total

En Cours

22.70M Ar

50.1% du budget total

Terminé

8.30M Ar

18.3% du budget total

Répartition par entreprise

ENTREPRISE	NOMBRE DE PROJETS	BUDGET TOTAL	% DU BUDGET
Construction Moderne	1	8 500 kAr	18.8%
Assainissement Tana	1	7 200 kAr	15.9%
Urgence TP	1	6 500 kAr	14.3%
Routes et Bâtiments	1	5 500 kAr	12.1%
En attente attribution	1	4 100 kAr	9.1%
Sécurité Routière SA	1	3 800 kAr	8.4%
JIRAMA Réparations	1	3 200 kAr	7.1%
JIRAMA Éclairage	1	2 800 kAr	6.2%
Travaux Publics Tana	1	2 500 kAr	5.5%
Pavage Express	1	1 200 kAr	2.6%

Types de signalement

1

Critical

2

Water

2

Success

1

Warning

1

Traffic

1

Accident

1

Repair

1

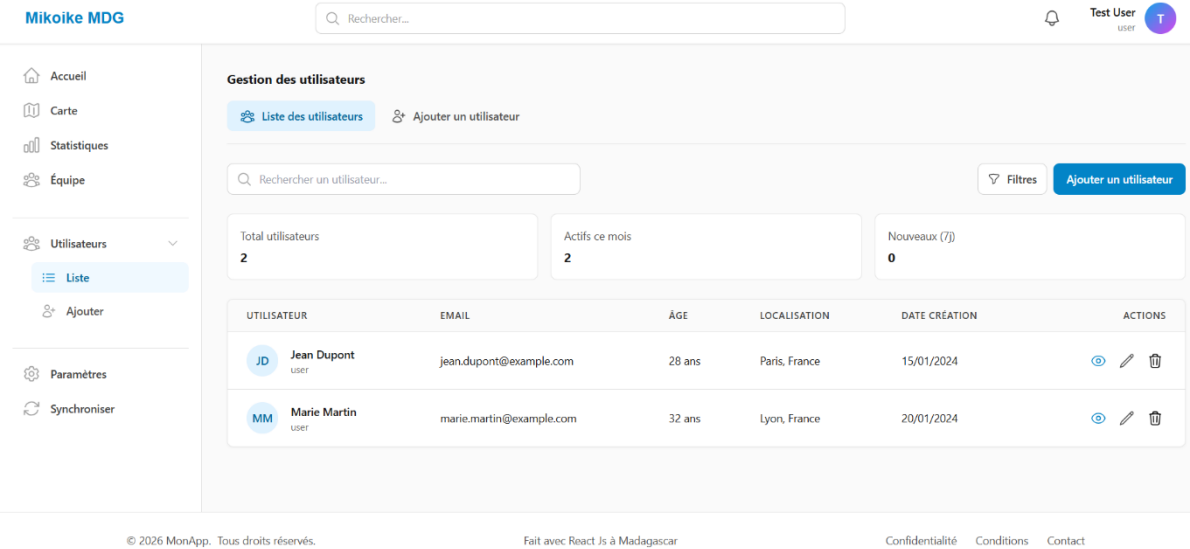
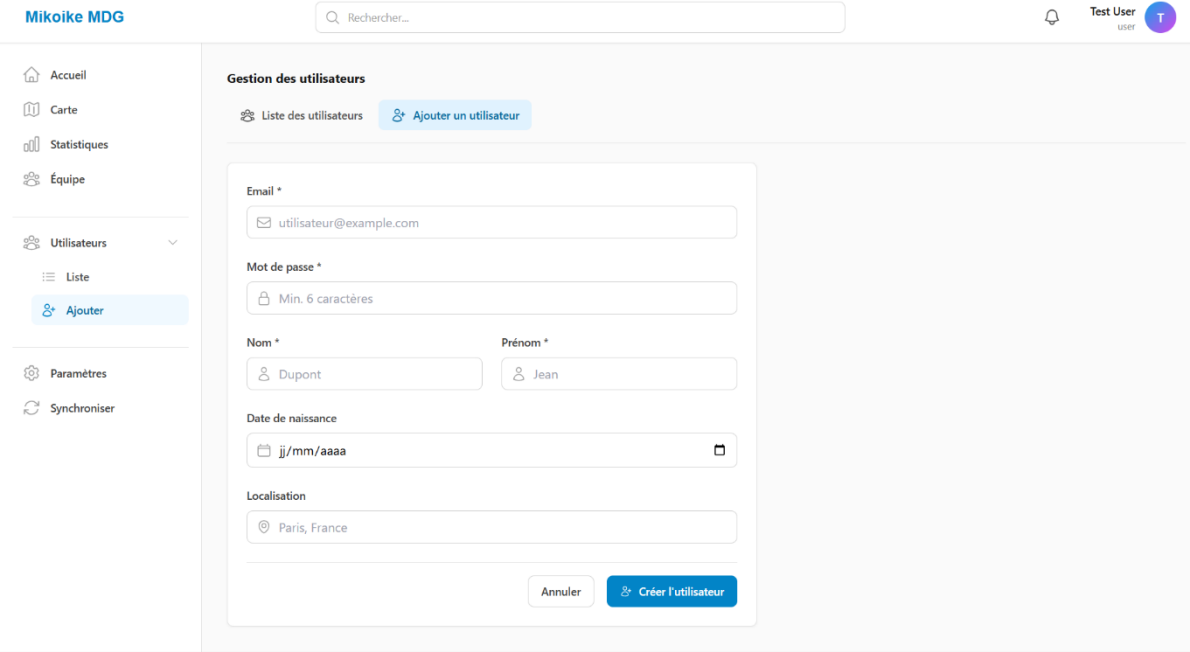
Urgent

© 2026 MonApp. Tous droits réservés.

Fait avec React Js à Madagascar

Confidentialité Conditions Contact

Gestion Utilisateur Mobile Crud :



V. MCD :

