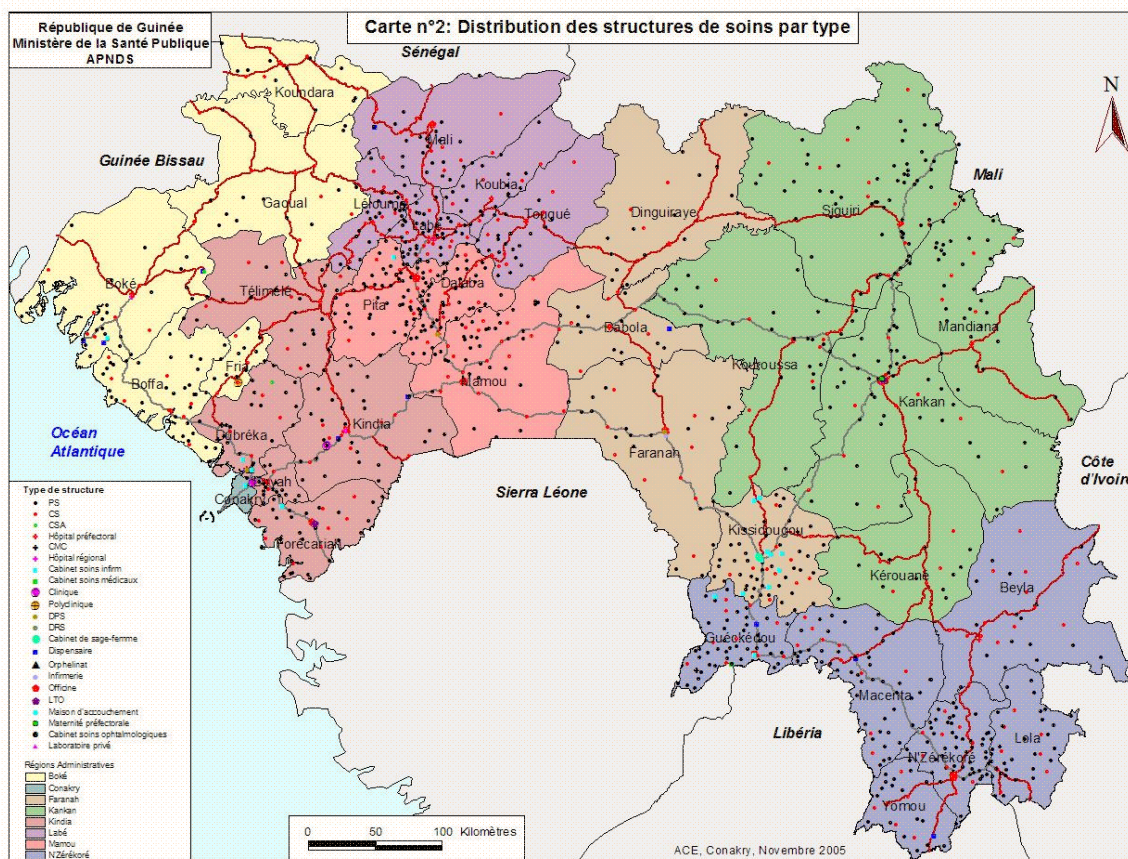


République de Guinée
Ministère de la Santé publique
Cellule d'Appui au Programme National de Développement Sanitaire

.....
ETUDE SUR L'ACTUALISATION DE LA CARTE SANITAIRE
EN INTEGRANT LE SECTEUR PRIVE

Rapport



Réalisation: ASSOCIATION DES CHERCHEURS EN ENVIRONNEMENT (A.C.E.)
 BOITE POSTALE: 030 BP 710 CONAKRY

CONSULTANT PRINCIPAL: DR BOUBACAR SERE DIALLO
 TEL : 60 33 21 14 ; 60 33 21 12

FINANCEMENT: IDA ET BND

CONAKRY, AVRIL 2006

Version du 08-08-06

Table des matières

Abréviations et sigles utilisés	4
Liste des figures	5
Liste des tableaux	6
Avant-propos.....	8
I. Contexte général de l'étude	10
I.1 Introduction	10
I.2 Objectifs.....	11
I.3 Méthodologie	11
I.3.1 Matériel.....	11
I.3.2 Démarche méthodologique.....	12
II Caractéristiques de l'offre de soins.....	14
II.1 Répartition géographique des structures publiques de soins.....	14
II.1.1 Typologie	14
II.1.2 Analyse de la répartition	15
II.2 Analyse de l'état des infrastructures	16
II.3 Situation du Personnel.....	17
II.4 Activités des structures sanitaires publiques	20
II.5 Adéquation entre l'offre de soins et la demande des structures publiques	23
II.6 Fréquentation des structures publiques de santé	23
II.7 Perception des populations sur le fonctionnement des structures sanitaires publiques	29
II.7.1 Raisons de la fréquentation de leurs structures sanitaires publiques	29
II.7.2 Raisons de la non fréquentation des structures sanitaires publiques	30
II.8 Principales maladies rencontrées	31
III Caractéristiques des structures privées formelles.....	33
III.1 Typologie et répartition géographique	33
III.2 Bassin de desserte des structures privées de référence	34
III.3 Situation du personnel	35
III.4 Qualité des prestations offertes par les structures privées formelles..	36
III.4.1 Paquet d'activités réalisées par les structures privées	39
III.4.2 Etat des infrastructures.....	39
III.4.3 Etat des équipements	40
III.4.4 Disponibilité et qualification du personnel.....	41
III.4.5 Rationalité des actes	41
III.5 Clientèle des structures privées.....	42
III.6 Cartographie des structures publiques et privées par préfecture et commune	43
District sanitaire de Beyla	44
District sanitaire de Boffa.....	45
District sanitaire de Boké	46
District sanitaire de Coyah.....	47
District sanitaire de Dabola.....	48
District sanitaire de Dalaba.....	49
District sanitaire de Dinguiraye	50
District sanitaire de Dubréka.....	51
District sanitaire de Faranah.....	52

District sanitaire de Forécariah	53
District sanitaire de Fria	54
District sanitaire de Gaoual	55
District sanitaire de Gueckédou	56
District sanitaire de Kankan	57
District sanitaire de Kérouané	58
District sanitaire de Kindia	59
District sanitaire de Kissidougou	60
District sanitaire de Koubia	61
District sanitaire de Koundara	62
District sanitaire de Kouroussa	63
District sanitaire de Labé	64
District sanitaire de Lélouma	65
District sanitaire de Lola	66
District sanitaire de Macenta	67
District sanitaire de Mali	68
District sanitaire de Mamou	69
District sanitaire de Mandiana	70
District sanitaire de N'Zérékoré	71
District sanitaire de Pita	72
District sanitaire de Siguiri	73
District sanitaire de Télimélé	74
District sanitaire de Tougué	75
District sanitaire de Yomou	76
IV. Situation des mutuelles	77
IV.1 Typologie	77
IV.2. Institutions intervenant dans l'appui aux mutuelles	77
IV.3 Taux de couverture des mutuelles	78
IV.4 Organisation actuelle	79
IV.5 Risques couverts par les mutuelles	80
IV.6 Relations avec l'offre de soins	80
IV.7 Répartition géographique	81
Conclusion	82
Annexes	84
A.1 Liste des structures de soins publiques par sous-préfecture et par préfecture	84
A.2 Repartition des CS entre les Communes urbaines et les sous- préfectures	133
A.3 Liste des structures de soins privées géoréférencées par préfecture et par sous-préfecture	134
A.4 Guide pour l'entretien focalisé	146
A.5 Etat des infrastructures des centres de santé en 2005	147
A.6 Situation du personnel et de l'utilisation par centre de santé	157
A.7 Situation du personnel par poste de santé	158

Abréviations et sigles utilisés

SIGLE	Signification
APNDS	Cellule d'Appui au Programme National de Développement Sanitaire
BND	Budget National de Développement
CCS	Chef du Centre de santé
CIDR	
CMC	Centre Médical Communal
CRD	Communauté Rurale de Développement
CS	Centre de santé
CSA	Centre de santé Amélioré
CSU	Centre de santé Urbain
CTPS	Comité Technique Préfectoral de la Santé
DH	Directeur de l'Hôpital
DIEM	Division Infrastructure et Equipement à la DNEHS
DNEHS	Direction Nationale des Etablissements Hospitaliers et de Soins
DPS	Direction Préfectorale de la Santé
DSVCO	Direction de la santé de la Ville de Conakry
DYNAM	ONG nationale Dynamic Mutualist
GPS	Système de Géopositionnement par Satellite
GTZ	Coopération Technique Allemande
IDA	Association Internationale pour le Développement
MUCAS	Mutuelle Communautaire des Aires de Santé
MUPROF	Mutuelle professionnelle
ONG	Organisation Non Gouvernementale
PDIMT	Plan de Développement des Infrastructures à Moyen terme
PDS	Plan de Développement Sanitaire
PEV	Programme Elargi de Vaccination
PNDS	Programme National de Développement Sanitaire
PS	Poste de santé
PSS	Programme Santé et lutte contre le Sida de la GTZ
SIG	Système d'Information Géographique
SSP- ME	Soins de Santé Primaire et Médicaments essentiels

Liste des figures

Figure 1: Fréquentation de la 1ère CPC	23
Figure 2: Fréquentation de la 1ère CPC par Préfecture/Région	25
Figure 3: Fréquentation de la 1ère CPC par Préfecture/Région (suite)	26
Figure 4: Taux d'utilisation de la première CPN Fréquentation de la 1ère CPC par Préfecture	27
Figure 5: Nombre moyen de CPN par grossesse	28
Figure 6: Fréquences relatives des pathologies au niveau national.....	32
Figure 7: Fréquences relatives des pathologies par région	32

Liste des tableaux

Tableau 1: Les structures sanitaires publiques	14
Tableau 2: Etat des infrastructures	16
Tableau 3: Pourcentage de PS non fonctionnels par région	17
Tableau 4: Situation du personnel	17
Tableau 5: Situation du personnel par catégorie professionnelle	18
Tableau 6: Principaux ratios par région	18
Tableau 7: Personnel des hôpitaux.....	19
Tableau 8: Personnel soignant et médecins par hôpital préfectoral.....	19
Tableau 9: Personnel soignant par hôpital CS au niveau des régions.....	20
Tableau 10: Personnel soignant moyen par PS dans les régions.....	20
Tableau 11: Activités des structures sanitaires publiques.....	21
Tableau 12: Liste des CS effectuant des analyses de laboratoire	21
Tableau 13: Récapitulatif des activités des hôpitaux	22
Tableau 14: Fréquence des principales pathologies.....	31
Tableau 15: Répartition des structures privées entre Conakry et le reste du pays	33
Tableau 16: Bassin de desserte des structures privées.....	35
Tableau 17: Statut des prestataires de service dans quelques structures échantillons	35
Tableau 18: Normes de qualité dans le secteur privé	37
Tableau 19: Normes des ressources humaines dans le secteur privé	38
Tableau 20: Etat des infrastructures dans le secteur privé	40
Tableau 21: Etat des équipements dans le secteur privé	40
Tableau 22: Le personnel du secteur privé	41
Tableau 23: Qualité technique des prestations	42
Tableau 24: Clientèle des structures privées	43
Tableau 25: Indicateurs pour Beyla	44
Tableau 26: Indicateurs pour Boffa.....	45
Tableau 27: Indicateurs pour Boké	46
Tableau 28: Indicateurs pour Coyah	47
Tableau 29: Indicateurs pour Dabola	48
Tableau 30: Indicateurs pour Dalaba	49
Tableau 31: Indicateurs pour Dinguiraye	50
Tableau 32: Indicateurs pour Dubréka.....	51
Tableau 33: Indicateurs pour Faranah	52
Tableau 34: Indicateurs pour Forécariah	53
Tableau 35: Indicateurs pour Fria	54
Tableau 36: Indicateurs pour Gaoual.....	55
Tableau 37: Indicateurs pour Gueckédou	56
Tableau 38: Indicateurs pour Kankan	57
Tableau 39: Indicateurs pour Kérouané	58
Tableau 40: Indicateurs pour Kindia	59
Tableau 41: Indicateurs pour Kissidougou	60
Tableau 42: Indicateurs pour Koubia	61
Tableau 43: Indicateurs pour Koundara.....	62
Tableau 44: Indicateurs pour Kouroussa	63
Tableau 45: Indicateurs pour Labé	64
Tableau 46: Indicateurs pour Lélouma.....	65

Tableau 47: Indicateurs pour Lola.....	66
Tableau 48: Indicateurs pour Macenta.....	67
Tableau 49: Indicateurs pour Mali.....	68
Tableau 50: Indicateurs pour Mamou	69
Tableau 51: Indicateurs pour Mandiana.....	70
Tableau 52: Indicateurs pour N'Zérékoré.....	71
Tableau 53: Indicateurs pour Pita	72
Tableau 54: Indicateurs pour Siguiri	73
Tableau 55: Indicateurs pour Téliélé.....	74
Tableau 56: Indicateurs pour Tougué	75
Tableau 57: Indicateurs pour Yomou	76
Tableau 58: institutions appuyant les mutuelles.....	77
Tableau 59: Taux de couverture de quelques mutuelles	78
Tableau 60: Répartition des risques couverts par les mutuelles.....	80
Tableau 61: Distribution du taux d'utilisation des structures publiques par les mutualistes.....	81

Avant-propos

Les Systèmes d'Informations Géographiques -SIG- sont devenus un puissant outil d'aide à la prise de décision dans maints domaines y compris celui de la santé. Ils sont assez courants dans des secteurs comme l'épidémiologie par exemple, où conjugués à l'analyse statistique, ils offrent des représentations saisissantes. Mieux, ils peuvent également servir d'instrument pertinent pour le suivi et l'évaluation d'un secteur. C'est ainsi l'instrument choisi par le Département de la santé pour l'actualisation de la carte sanitaire du pays en intégrant le secteur privé.

Les facilités de mise à jour et de suivi des données dans le secteur et la vue synoptique interactive de la réalité de l'offre et de la demande de soins dans le pays, à une échelle toujours adaptable rendent l'outil autant convivial que captivant.

Pour le bâtir, l'APNDS, la DNEHS, les équipes des 33 DPS du pays, la DSVCO et toutes les structures visitées ont mis leurs informations, leur temps et quelquefois leurs moyens à notre disposition. Leurs remarques ont grandement enrichi le contenu du présent travail. Les chargés des statistiques au sein des DPS et les Doyens au sein des équipes nous ont souvent abrégé le temps d'enquête. Les DH rencontrés ont donné, rectifié ou validé les informations sur les hôpitaux. Que le personnel, toute catégorie de ces équipes en soit vivement remercié.

Nous restons très reconnaissant au PSS/GTZ de nous avoir permis dès 2003 de démontrer la faisabilité d'une telle carte avec une précision remarquable. L'expérience du Dr Malal et sa contribution à toutes les étapes de ce travail nous ont facilité un exercice initialement ardu.

Les enquêteurs et superviseurs ont été partout marqués par le dynamisme des différentes Directions Préfectorales de la Santé du pays, quelquefois, à l'œuvre même Samedi jusqu'à des heures très tardives. A Kindia, en plus des cadres de la DPS, tous les CCS du district sanitaire nous ont assisté pour remplir le questionnaire. Les CCS des structures visitées nous ont permis d'améliorer la qualité des données recueillies. Nous leur adressons notre gratitude.

L'assistance du Dr Ibrahima Sory BARRY, les conseils du Doyen Abdoulaye DIALLO, ancien Chef de la DIEM, ont apporté à ce travail une contribution de qualité. Aussi et surtout, les pertinentes remarques et suggestions du DNEHS et son équipe sur la version initiale du document ont permis de mieux focaliser le document sur les attentes du département. Bref, tout le personnel de l'APNDS et du Département, sollicité au cours de ce travail, des secrétaires aux cadres de décision, a toujours répondu avec promptitude à nos sollicitations. A tous, nous adressons notre vive reconnaissance.

Puisse ce travail contribuer à apporter une photographie instantanée de l'offre et de la demande de soins, matérialiser la place du secteur privé, montrer la

mutualisation réelle et potentielle dans le secteur de la santé en Guinée, faciliter une actualisation aisée de toutes ces variables et permettre une prise de décision équitable lors de l'implantation de nouvelles structures de soins, l'optimisation dans la fixation des priorités des structures et la ventilation du personnel.

I. Contexte général de l'étude

I.1 Introduction

L'un des objectifs prioritaires du Ministère de la santé est d'assurer l'accès à des soins de santé de qualité à une part toujours croissante de la population et ce, à des coûts globaux compatibles avec les revenus des patients. L'atteinte de ce compromis est, sans nul doute, un défi quand on sait que près d'un guinéen sur deux vit en dessous du seuil de pauvreté, soit moins d'un dollar par jour .

C'est dans cette démarche que les différents projets et programmes sont initiés et exécutés dans le secteur de la santé en Guinée. Toutefois, deux ans après le démarrage du Programme Elargi de Vaccination/ Soins de Santé Primaires/Médicaments essentiels (PEV/SSP/ME) en 1988, suite à son évaluation, le Département s'est aperçu de la faible utilisation de certaines structures de santé à cause de leur position excentrée par rapport aux zones de forte concentration démographique.

Aussi, en 1994, avec l'appui de la Banque mondiale, le Département a fait élaborer une carte sanitaire afin de définir les critères d'implantation et de fonctionnalité des structures sanitaires de base et des hôpitaux. Cette carte a été réalisée avec le concours de Synergy International .Sur la base d'une analyse approfondie de la situation, ce travail a abouti à la définition, entre autres, d'indices synthétiques d'implantation, d'un cadre organique par type de structure de santé et d'une liste standard d'équipements par niveau en vue de la prise en charge des principales pathologies identifiées. Pour diverses raisons, les orientations de cette carte sanitaire n'ont pu être mises en oeuvre.

Cette situation a actuellement pour conséquences la construction incontrôlée de nombreux centres de santé dans les communes urbaines et sous-préfectures, la prolifération d'un grand nombre de postes de santé, les changements injustifiés de la capacité en lits des hôpitaux.

En l'an 2000, le Ministère de la Santé décida d'élaborer un Programme Quinquennal de Développement du Secteur de la Santé sur la base des orientations stratégiques du PNDS. L'une des composantes de ce Programme porte sur l'amélioration de l'offre de soins à travers la création de structures de proximité. En vue de bien définir les besoins en infrastructures et équipements et de les rendre disponibles à la population pauvre, le Département de la santé décida d'élaborer un Plan de Développement des Infrastructures à Moyen Terme (PDIMT).

Ce document définit les besoins en établissements de soins en fonction de la population et propose une programmation pluriannuelle des infrastructures à réaliser par préfecture et la détermination des sites prioritaires pour leur implantation. Mais ce plan ne prend pas en compte le secteur privé. Or, dans la Revue des Dépenses de Santé, réalisée par le Gouvernement en 2003 , Il apparaît que le secteur privé joue un rôle important dans l'offre des soins, la mobilisation et l'utilisation des ressources financières du système de soins.

Mais il évolue de façon parallèle au secteur public affectant ainsi l'efficience du système. Dans la perspective de corriger cette situation, il est apparu nécessaire d'avoir une meilleure connaissance du secteur privé.

C'est à cet effet qu'est réalisée la présente carte sanitaire en version info géographique, en tenant compte du secteur privé qui s'est développé depuis la déclaration de la politique libérale du pays en 1985. Le caractère numérique du produit, à l'opposé de la première version rigide et non gérée par un logiciel de système d'information géographique, en fera un outil convivial et souple d'aide à la prise de décision dans le secteur de la santé. Il pourra ainsi facilement montrer aux décideurs, les zones défavorisées/favorisées par l'offre de soins et contribuer à une meilleure connaissance du secteur privé.

Il s'agit d'une étude descriptive, semi qualitative ; elle a été réalisée du 25 juillet au 15 Décembre 2005 et couvre tout le territoire national y compris les Communes de Conakry.

I.2 Objectifs

Les principaux objectifs de l'étude sont:

- Inventorier les structures publiques de soins et les structures privées formelles du pays dans leur diversité conformément à la nomenclature en vigueur; présenter une vue synoptique actualisée de la distribution géographique de l'offre de soins des secteurs public et privé formel;
- Apprécier la place du secteur privé formel dans l'offre globale de soins: services offerts et qualité des services;
- Evaluer la fréquentation des structures publiques et appréhender la perception et les attentes des usagers sur le fonctionnement des structures;
- Présenter une vue synoptique actualisée de la mutualisation dans le secteur de la santé et en montrer les perspectives. Ce dernier objectif, bien que ne faisant pas classiquement partie des objectifs d'une carte sanitaire, a été rajouté pour ressortir le niveau d'équité dans le secteur.

I.3 Méthodologie

I.3.1 Matériel

Pour la réalisation de ce travail, nous nous sommes servi de:

- 4 GPS, de type Garmin 12 XL
- 2 motos tout-terrain
- 2 véhicules
- 2 groupes électrogènes
- 2 ordinateurs portables
- 2 enregistreurs vocaux
- un kit informatique - ordinateur PC ; un onduleur et une imprimante
- 34 cartes correspondant aux 33 districts sanitaires du pays et la ville de Conakry
- une quarantaine de jeux de fiches de terrain.

I.3.2 Démarche méthodologique

La répartition géographique des structures sanitaires est obtenue par prise des coordonnées géographiques (longitude et latitude), des structures grâce au GPS.

Les mesures sont reportées sur les fiches de terrain conçues à cet effet. Les fiches permettent de reporter des informations complémentaires que nous fournissent les DPS pour caractériser les structures. Il s'agit notamment du Quartier ou District d'appartenance, la Préfecture ou Commune, le statut de la structure (public, privé ou parapublic), le type (PS, CS, ...), la date de construction, la date de rénovation, l'état, le nombre de bâtiments, le nombre de pièces, la fonctionnalité, les services offerts, l'équipement majeur, l'existence de latrines et si oui le type, l'existence d'un espace vert, la disponibilité de l'eau (distance, source d'eau), les règles d'hygiène (tri des déchets, incinérateur, fosse à placenta, fosse à ordures, propreté des locaux, propreté de la cour), le personnel (nombre par catégorie et par statut) ;

Pour apprécier la qualité des prestations offertes par les structures privées formelles, trois fiches sont élaborées:

- Une fiche ouverte inventoriant le paquet d'activités théorique est passée dans les structures privées formelles pour y recenser celles développées par la structure concernée.
- La fiche permettant la quantification du personnel du secteur privé formel, par catégorie et par statut est remplie en même temps que la fiche de la répartition géographique.
- Une fiche permettant l'appréciation d'une structure à travers ses variables infrastructure, équipements, personnel, prestations techniques et règles d'hygiène selon les dimensions appropriées est enfin conçue.

Le bassin de desserte des structures privées de référence (Cliniques et polycliniques) est calculé à partir d'un décompte des patients selon leur origine géographique indiquée dans les registres.

La fréquentation des structures publiques en consultation curative a été calculée à partir des données de population et du nombre de patients consultés en soins curatifs par an. La consultation en matière de CPN est calculée à partir du nombre de femmes enceintes consultées et de la population projetée pour l'année 2005; ces données ont été recueillies à partir des rapports SNIGS.

La perception des usagers est obtenue à partir de sondage par focus group. Des entretiens focalisés ont été réalisés autour d'un échantillon de structures de soins. On a procédé à une étude transversale sur la base d'un échantillonnage aléatoire stratifié. La stratification a porté sur le type de structure. L'échantillon a comporté 32 CS tirés au hasard, 4 Hôpitaux Préfectoraux, 2 Hôpitaux Régionaux ; 1 Hôpital National, 10 Structures privées. Un guide d'entretien a été élaboré à cet effet et se trouve avec la liste des structures échantillon en annexe.

La clientèle des structures privées est caractérisée en exploitant les registres de consultation de quatre structures échantillon. Elle a consisté à déterminer les caractéristiques socio-économiques des usagers de la période.

La liste des principales maladies rencontrées est établie en demandant à chaque chef de centre de santé de lister les cinq pathologies les plus courantes dans sa zone. Pour chaque préfecture, puis région, les fréquences absolues des pathologies citées ont été calculées et ces pathologies classées dans l'ordre décroissant des fréquences absolues. Les fréquences cumulées ont ensuite été calculées. Dans chaque préfecture/région, les pathologies ayant donné 85% en fréquences cumulées sont considérées comme les pathologies dominantes.

Concernant les mutuelles, les informations ont été collectées à partir des informations fournies par les DPS indiquant les mutuelles actuellement fonctionnelles et les nouvelles à implanter selon des critères de viabilité : activités rémunératrices, existence d'organisation associative, population de plus de 8 000 habitants.

II Caractéristiques de l'offre de soins

II.1 Répartition géographique des structures publiques de soins

II.1.1 Typologie

L'application de la méthodologie précédemment décrite a permis de répertorier 1 364 structures sanitaires publiques de soins qui sont réparties comme suit :

Tableau 1: Les structures sanitaires publiques

Type de structures	Nombre	Part relative
Hôpitaux nationaux	2	0,1%
Hôpitaux régionaux	7	0,5%
Hôpitaux préfectoraux	26	2,1%
Centres Médico, Communaux	7	0,5%
Centre de santé amélioré	4	0,3%
Centres de santé Publics	388	28,4%
Postes de santé	906	66,4%
Maisons d'accouchement	9	0,7%
Maternité Préfectorale	1	0,1%
Dispensaires	8	0,6%
Centre anti-tuberculeux	1	0,1%
Infirmierie	3	0,2%
Total	1364	100,0%

Les hôpitaux sont des structures d'hébergement et d'hospitalisation qui disposent d'un nombre déterminé de lits à l'intérieur desquelles structures, officient des médecins. Les hôpitaux sont répartis en 3 groupes : nationaux, régionaux et préfectoraux.

Les Centres médico-Communaux sont des structures qui ont une fonction similaire à celle d'un hôpital préfectoral mais dont l'activité se rapporte à la population d'une commune; par exemple les CMC de Conakry.

La maternité préfectorale de Kankan est une structure héritée du système d'avant le PEV/SSP/ME, mais qui n'a pas été transformée en centre de santé comme ailleurs. Elle ne relève pas de l'hôpital régional.

Les Centres de santé sont des structures ambulatoires qui réalisent un paquet d'activités comprenant au moins la CPC, le PEV, la CPN, le PF, l'accouchement eutocique et les soins infirmiers. Ils sont tenus soit par un infirmier ou un médecin selon l'importance du centre.

Les Centres de Santé Améliorés (CSA) sont des centres de santé qui disposent d'une antenne chirurgicale destinée essentiellement à la prise en charge des césariennes en vue de réduire la mortalité maternelle.

Les postes de santé sont des structures décentralisées des centres de santé qui couvrent une population n'excédant pas 3 000 habitants et qui réalisent des activités fixes de CPC, de PF et CPN. Ils sont tenus par un aide de santé.

Les maisons d'accouchement sont des structures communautaires où se font des accouchements en présence d'un personnel formé à cet effet.

La maternité préfectorale est une composante de l'hôpital de Kankan ; elle habrite les activités de maternité et CPN.

Le centre antituberculeux est un centre de référence où se font la confirmation et la prise en charge initiale de la tuberculose. Il délègue le suivi du traitement au CS le plus proche du patient.

Le dispensaire est une structure aux fonctions voisines à celles du CMC ou d'un hôpital préfectoral, mais elle est privée ou parapublique.

L'infirmerie est une structure publique aux fonctions proches de celles d'un PS, mais elle est implantée dans une enceinte particulière : université, camp militaire de police ou autre.

L'analyse de la typologie montre une disparité entre celle définie par le Ministère de la Santé et celle qui existe sur le terrain. En effet, on dénombre des structures telles que les maisons d'accouchement, les dispensaires, le centre anti-tuberculeux, les infirmeries.

Abstraction faite des missions spécifiques dévolues à chaque type de structure, les postes de santé et les centres de santé représentent respectivement 68% et 28% de l'offre globale de soins publique. Ces chiffres confirment la structure pyramidale du système de soins et sa cohérence avec la politique nationale qui accorde la priorité aux soins de proximité.

II.1.2 Analyse de la répartition

L'analyse de la répartition géographique des infrastructures publiques de soins permet de faire les principaux constats suivants :

A l'intérieur du pays, les CS et les PS constituent les 96% des structures. Seuls les 3% des structures répertoriées sont à Conakry ; on y dénombre 44: 2 hôpitaux nationaux, 5 CMC, 27 CS, 8 PS, 1 Centre anti-tuberculeux et l'infirmerie de la police. Les PS et les CS constituent les 80% des structures publiques de Conakry.

La distribution de ces structures au sein des régions est matérialisée sur la carte 1. Elle montre que globalement la densité des structures rappelle celle de la densité de la population (carte 2). Les concentrations les plus fortes sont observées à Conakry, au niveau du plateau central en Moyenne Guinée, dans l'ouest et le sud de la région forestière, le long de la côte en Basse Guinée et en Haute Guinée aux abords des principaux fleuves.

Les zones de faible densité de population comme Koundara, Dinguiraye, Gaoual, Boké nord et Mandiana, de même que les zones enclavées comme

Télimélé et Kérouané sont très faiblement desservies en structures sanitaires publiques.

La carte 3 représente les portions du territoire national se situant à 5 Km au plus, d'une structure sanitaire publique. A cet égard, le nord-ouest du pays, le centre nord et la bande Faranah-Kouroussa-Kérouané-Kankan sud-Mandiana apparaissent comme les moins favorisés par l'offre publique de soins à en juger par la distance.

Sur la carte 4 qui représente les structures sanitaires publiques par type, il est à remarquer que les maisons d'accouchement sont une spécificité pour les districts de Kissidougou et Gueckédou qui en abritent, respectivement 8 et 1.

II.2 Analyse de l'état des infrastructures

Selon les normes du MSP, une infrastructure se trouve dans un état acceptable lorsque : (1) l'état physique des infrastructures est satisfaisant, (2) une source d'eau potable est disponible, (3) des latrines sont disponibles et fonctionnelles. L'analyse des structures publiques en fonction de ces éléments donne la physionomie suivante :

Tableau 2: Etat des infrastructures

Structure	Total	Mauvais état	Absence de point d'eau potable	% en mauvais état	% sans point d'eau
Centre de Santé	388	109	54	28%	14%
Centre de Santé Amélioré	4	0	2	0%	50%
CMC	7	1	6	14%	86%
H. Préfectoral	26	10	15	38%	58%
H. Régional	7	0	2	0%	29%
H. national	2	2	2	100%	100%

Il est à remarquer que 29% des centres de santé se trouvent vétuste et se trouvent essentiellement en Haute Guinée (Voir liste en annexe). 38% des hôpitaux préfectoraux ne répondent pas aux normes du MSP. Les infrastructures en question concernent : Boffa, Gaoual, Dabola, Kouroussa, Kérouané, Beyla, Lola, Yomou, Macenta et Kissidougou. Les infrastructures de tous les hôpitaux régionaux ont été rénovées entre 1998 et 2005 et sont actuellement dans un état général satisfaisant. Les latrines sont de type moderne à N'Zérékoré et consistent en une fosse cimentée avec un pot local partout ailleurs.

Concernant les PS (voir annexe), 23 % ne sont pas fonctionnels, parce que délabrés, par manque de locaux (le local appartenant à un privé est repris) ou récemment construits donc en attente de personnel et/ou d'équipement.

La variation régionale de cette moyenne est donnée dans le tableau suivant :

Tableau 3: Pourcentage de PS non fonctionnels par région

Région	Faranah	Boké	Mamou	Kkan	Kdia	Labé	N'Zérék
%de PS non fonctionnels	22	16	38	22	21	15	18

Le pourcentage élevé de structures non fonctionnelles dans la Région de Mamou tient au fait que plusieurs PS de la préfecture de Mamou viennent d'être construits (2005) et n'étaient pas encore lancés lors de cette enquête.

II.3 Situation du Personnel

Niveau global

La répartition du personnel par catégorie professionnelle et par région administrative se présente comme suit :

Tableau 4: Situation du personnel

Catégorie	MSP	Ckry	Boké	Far	Kkn	Kin	Lab	Mam	Nzé	Total
Médecin	69	371	38	38	44	60	41	23	58	742
Sage Femme	2	265	11	14	12	29	7	12	28	380
Aide de Santé	8	467	69	64	58	76	41	28	143	954
ATS	23	491	196	241	469	323	238	194	442	2617
Dentiste	1	8	0	1	1	2	2	1	1	17
Technicien Odont	3	8	0	0	1	1	1	1	1	16
Technicien Radio	0	5	2	0	0	1	0	1	0	9
Biologiste	15	18	10	4	5	15	3	6	12	88
Technicien labo	0	63	7	11	6	23	6	16	17	149
Technicien SP	0	11	3	0	11	17	0	6	15	63
Pharmacien	23	48	7	6	6	11	7	7	10	125
Préparateur Ph	5	4	0	3	1	5	1	2	1	22
TOTAL	149	1750	343	376	614	563	347	298	728	5 182

Du point de vue répartition géographique, la ville de Conakry compte le plus grand nombre d'agents de santé avec une part relative de 34% suivie de la région de N'Zérékoré avec 14%. Cette concentration est encore plus forte lorsqu'on prend en considération les agents du secteur privé médical dont les 90% sont implantés dans la capitale.

Sur le plan de la répartition géographique, les préfectures les plus durement affectées par la pénurie de personnel (ratio inférieur à 4) sont au nombre de 17. Il s'agit de Dubréka, Forécariah, Boké, Boffa, Téliélé, Koubia, Lélouma, Tougué, Mali, Dinguiraye, Pita, Dalaba, Kouroussa, Kérouané, Mandiana,

Macenta et Yomou. Il est à noter que la disponibilité en personnel de santé ne se superpose pas avec la carte de la pauvreté. Néanmoins, sur les 17 préfectures, 11 appartiennent aux zones de pauvreté définies par le Ministère du Plan. Ce constat conduit à s'intéresser particulièrement aux dites zones.

Tableau 5: Situation du personnel par catégorie professionnelle

Catégorie	Nombre	Part relative
Médecin	742	14,32%
Sage Femme	380	7,33%
Aide de Santé	954	18,41%
Agent Technique de Santé	2617	50,50%
Dentiste	17	0,33%
Technicien Odontologistes	16	0,31%
Technicien Radiologie	9	0,17%
Biologiste	88	1,70%
Technicien laboratoire	149	2,88%
Technicien SP	63	1,22%
Pharmacien	125	2,41%
Préparateur Pharmacie	22	0,42%
TOTAL	5 182	100,00%

Les Agents Techniques de Santé (ATS) sortis des écoles secondaires représentent 50,50% des effectifs de santé du secteur public. Ils sont suivis respectivement des Aide Santé (18,41%) et des médecins (14,32%). Sur le plan de la catégorisation de la Fonction Publique 14,7% des effectifs appartiennent à la hiérarchie A. Certaines catégories professionnelles comme les préparateurs en pharmacie et les techniciens de santé publique sont en voie de disparition.

Tableau 6: Principaux ratios par région

Préfectures; Commune	Population	Personnel	Ratio P/ Agent	Ratio Agents/ 10 000 habitants
Conakry	1 696 465	1 906	890	11,24
Kindia	1 124 316	563	1 997	5,01
Boké	971 801	343	2 833	3,53
Mamou	760 456	298	2 552	3,92
Labé	991 258	347	2 857	3,50
Faranah	649 918	378	1 719	5,82
Kankan	1 264 839	614	2 060	4,85
N'Zérékoré	1 644 972	728	2 260	4,43

Niveau des hôpitaux

Dans l'effectif global du personnel de santé, le tableau ci dessous montre que les hôpitaux utilisent 59% du personnel.

Tableau 7: Personnel des hôpitaux

Catégorie	Médecins	Pharm/Biol	A.Sté	S.Fem	ATS	TSP	T.Lab	Autres	Total
Nombre	538	153	468	143	780	0	106	865	3053
%	17,62	5,01	15,32	4,6	25,54	0	3,4	28,33	100

Avec des moyennes nationales de 20 agents soignants comprenant 4 médecins par hôpital préfectoral, les moyennes préfectorales par région administrative sont données dans le tableau ci dessous :

Tableau 8: Personnel soignant et médecins par hôpital préfectoral

N°	Région	Nombre de soignants par Hôpital préfectoral	Nombre de Médecins par Hôpital préfectoral
1	Faranah	33	5
2	Boké	13	4
3	Mamou	21	5
4	Kankan	21	4
5	Kindia	17	6
6	Labé	8	3
7	N'Zérékoré	27	4

On observe que les hôpitaux préfectoraux des régions de Labé et Boké sont largement défavorisés par rapport à ceux des régions de Faranah et N'Zérékoré en personnel toute catégorie confondue ; Mamou et Kankan sont autour de la moyenne nationale. Quant au nombre de médecins dans chacune de ces structures, Labé enregistre encore un déficit élevé par rapport à Kindia.

Niveau des Centres de Santé

Dans les CS, on dénombre 1513 agents. La moyenne nationale de personnels soignants par CS est de 3,9. Cette moyenne masque néanmoins les variations régionales présentées dans le tableau suivant : (Voir détails en annexes)

Tableau 9: Personnel soignant par hôpital CS au niveau des régions

N°	Région	Personnel par CS
1	Boké	4,2
2	Faranah	3,0
3	Kankan	4,2
4	Kindia	4,2
5	Mamou	2,5
6	N'Zérékoré	4,9
7	Labé	3,2

Ce tableau montre un déficit à Mamou, Faranah et Labé contrairement aux autres régions.

Niveau des Postes de Santé

Le nombre total d'agents de santé travaillant dans les Postes de santé est de 761. La moyenne nationale de personnels soignants par PS est de 0,84. Cet indicateur varie selon les régions comme l'indique le tableau suivant :

Tableau 10: Personnel soignant moyen par PS dans les régions

N°	Région	Personnel soignant
1	Boké	0,74
2	Faranah	0,42
3	Kankan	1,07
4	Kindia	0,85
5	Mamou	0,42
6	N'Zérékoré	0,98
7	Labé	0,81

II.4 Activités des structures sanitaires publiques

Au niveau des Centres de Santé, les développées sont conformes au paquet minimum d'activités défini par le Département à l'exception du suivi nutritionnel et du laboratoire.

Tableau 11: Activités des structures sanitaires publiques

Activité	Normes	Constaté	Part
CPC	388	388	100%
CPN	388	388	100%
PEV	388	388	100%
Suivi nutritionnel	388	213	55%
Acoouchement	388	388	100%
Soins infirmiers	388	388	100%
Laboratoire	388	53	13%

Par rapport à la capacité de réaliser des examens de laboratoire, la situation est la suivante :

Tableau 12: Liste des CS effectuant des analyses de laboratoire

N°	Nom de structure	Préfecture	Sous-préfecture
1	Sabendé-CSU-	Fria	Fria-Centre
2	Touba	Gaoual	Touba
3	Saréboïdo	Koundara	Saréboïdo
4	CSU Marché	Faranah	Faranah-Centre
5	CSU Abattoir	Faranah	Faranah-Centre
6	Hermakono	Kissidougou	Kissidougou-Centre
7	Madina	Kissidougou	Kissidougou-Centre
8	Limaniya	Kissidougou	Kissidougou-Centre
9	Yende-Millimou	Kissidougou	Yende-Millimou
10	Daloba Sékou	Kankan	Kankan Centre
11	Kabada	Kankan	Kankan-Centre
12	Kankankoura	Kankan	Kankan-Centre
13	Salamani	Kankan	Kankan-Centre
14	Tokounou	Kankan	Tokounou
15	CSU de Kérouané	Kérouané	Kérouané-Centre
16	Kintinian	Siguiri	Kintinian
17	Hypno-lèproserie	Dubréka	Dubréka-Centre
18	CS Maférinyah	Forécariah	Maférenyah
19	CS Sikhourou	Forécariah	Sikhourou
20	CS Manqué- pas	Kindia	Kindia-Centre
21	Cacia	Kindia	Kindia-Centre
22	CS Wondi	Kindia	Kindia-Centre
23	Daka	Labé	Labé-Centre
24	Ley-Saré	Labé	Labé-Centre
25	Lafou	Lélouma	Lafou
26	Lélouma	Lélouma	Lélouma-Centre
27	Pellel Yéro - CSU	Dalaba	Dalaba Centre
28	Kankalabé	Dalaba	Kankalabé
29	CS Sabou	Mamou	Mamou-Centre

30	Poudrière	Mamou	Mamou-Centre
31	Pita	Pita	Pita-Centre
32	Timbi - Madina	Pita	Timbi-Madina
33	Guedembou Centre	Gueckédou	Guendembou
34	Kassadou centre	Gueckédou	Kassadou
35	Nongoa Centre	Gueckédou	Nongoa
36	Kènéma	Gueckédou	Ouendé-Kénéma
37	Koyamah Centre	Macenta	Koyamah
38	Patrice - Macenta Koura	Macenta	Macenta-Centre
39	Hérémakono - Pmi	Macenta	Macenta-Centre
40	Bounouma	N'Zérékoré	Bounouma
41	Cedba	N'Zérékoré	Gouécké
42	Kobela	N'Zérékoré	Kobéla
43	Koropara	N'Zérékoré	Koropara
44	Koule 2	N'Zérékoré	Koulé
45	Commercial	N'Zérékoré	N'Zérékoré-Centre
6	Daninè	N'Zérékoré	N'Zérékoré-Centre
47	Dorota	N'Zérékoré	N'Zérékoré-Centre
48	Horoya	N'Zérékoré	N'Zérékoré-Centre
49	Palé	N'Zérékoré	Palé
50	Nyankoye Thea	N'Zérékoré	Samoé
51	Soulouta	N'Zérékoré	Soulouta
52	Womey	N'Zérékoré	Womey
53	Yalenzou	N'Zérékoré	Yalenzou

On remarque que 53% sont des centres de santé urbains contre 47% en milieu rural.

Au niveau des hôpitaux, tous réalisent les activités de base, notamment la chirurgie, la maternité, la pédiatrie et la maternité. Cependant seulement 20% ont la capacité de faire des examens de laboratoire avec un spectrophotomètre, 34% ont une unité d'imagerie fonctionnelle et 26% disposent de moyen de référence (radio-communication et ambulances).

Tableau 13: Récapitulatif des activités des hôpitaux

Activités	Normes	Conforme	Part
Chirurgie viscérale	35	35	100%
Pédiatrie	35	35	100%
Maternité	35	35	100%
Médecine Générale	35	35	100%
Laboratoire	35	7	20%
Imagerie médicale	35	12	34%
Maintenance	35	5	14%
Radiocommunication	35	9	26%
Transport amubulancier	35	9	26%

II.5 Adéquation entre l'offre de soins et la demande des structures publiques

II.6 Fréquentation des structures publiques de santé

L'analyse des rapports d'activités des CS en 2005 a permis de ressortir la fréquentation moyenne des CS aux échelles nationale, régionale et préfectorale.

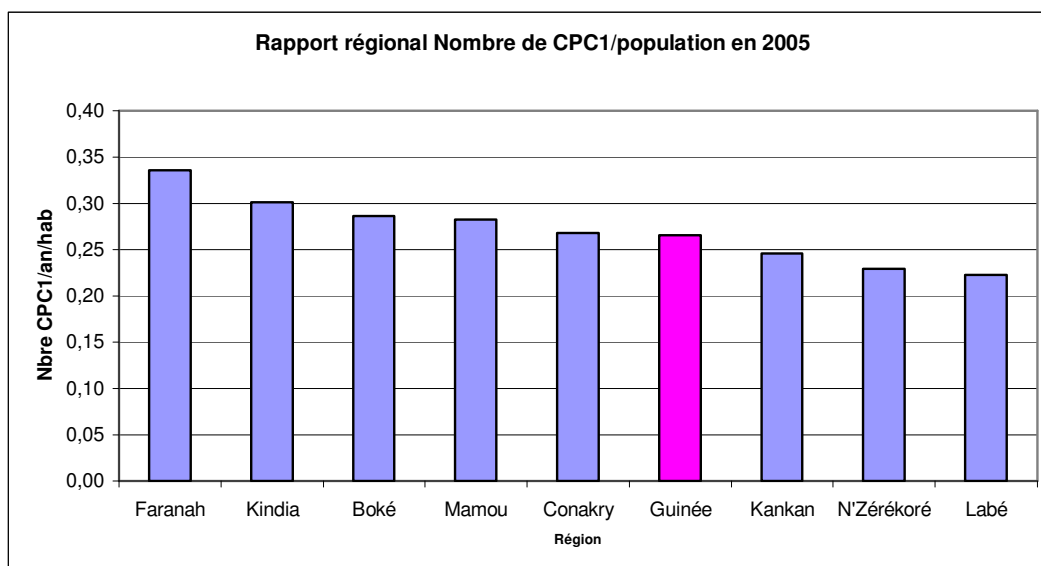
L'utilisation a été appréciée à partir de deux indicateurs:

- le nombre de premières consultations primaires curatives dans les CS par habitant et par an ; cet indicateur est analysé pour comparer les performances des préfectures et des régions.
- le taux d'utilisation de la première CPN dans les CS; de même que précédemment, cet indicateur est montré pour comparer les performances zonales.

Concernant le premier indicateur, le taux d'utilisation au niveau national est de 0.27; cette valeur est en deçà de la moitié de l'objectif national qui est de 0.60.

Pour trouver les disparités régionales qui se cachent derrière cette moyenne nationale, les résultats par région sont donnés dans le graphique suivant :

Figure 1: Fréquentation de la 1ère CPC



Ce graphique montre qu'en moyenne à Labé la fréquentation est faible ; elle se situe à environ 22 habitants sur 100 qui sont passés en consultation en CPC au moins une fois en 2005, alors qu'à Faranah ce rapport est de 34 patients sur 100 habitants.

Pour voir les disparités entre préfectures d'une même région, nous avons présenté sur les graphiques suivants dans l'ordre décroissant des valeurs, les résultats pour chacune des préfectures/Communes.

Figure 2: Fréquentation de la 1ère CPC par Préfecture/Région

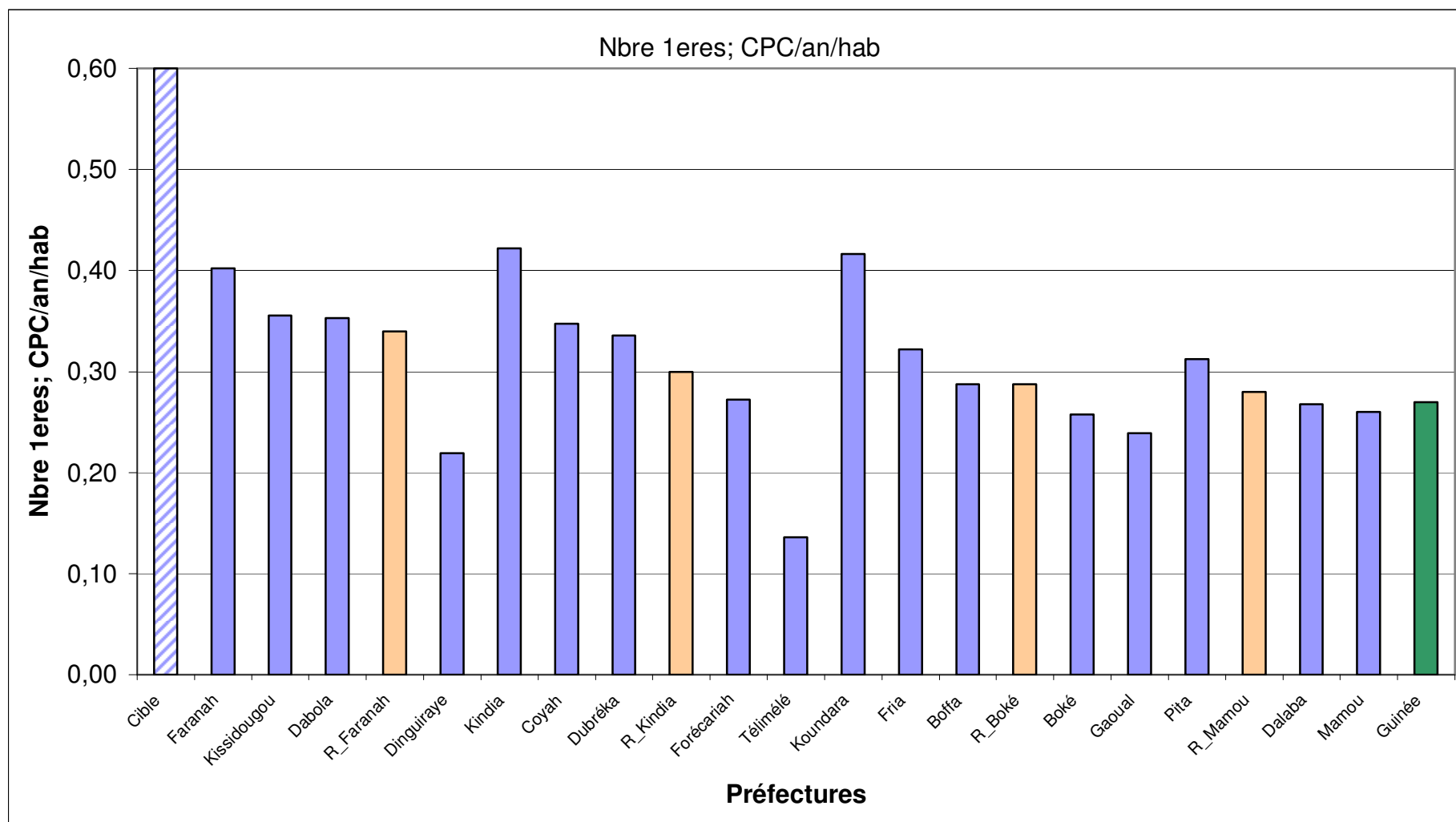
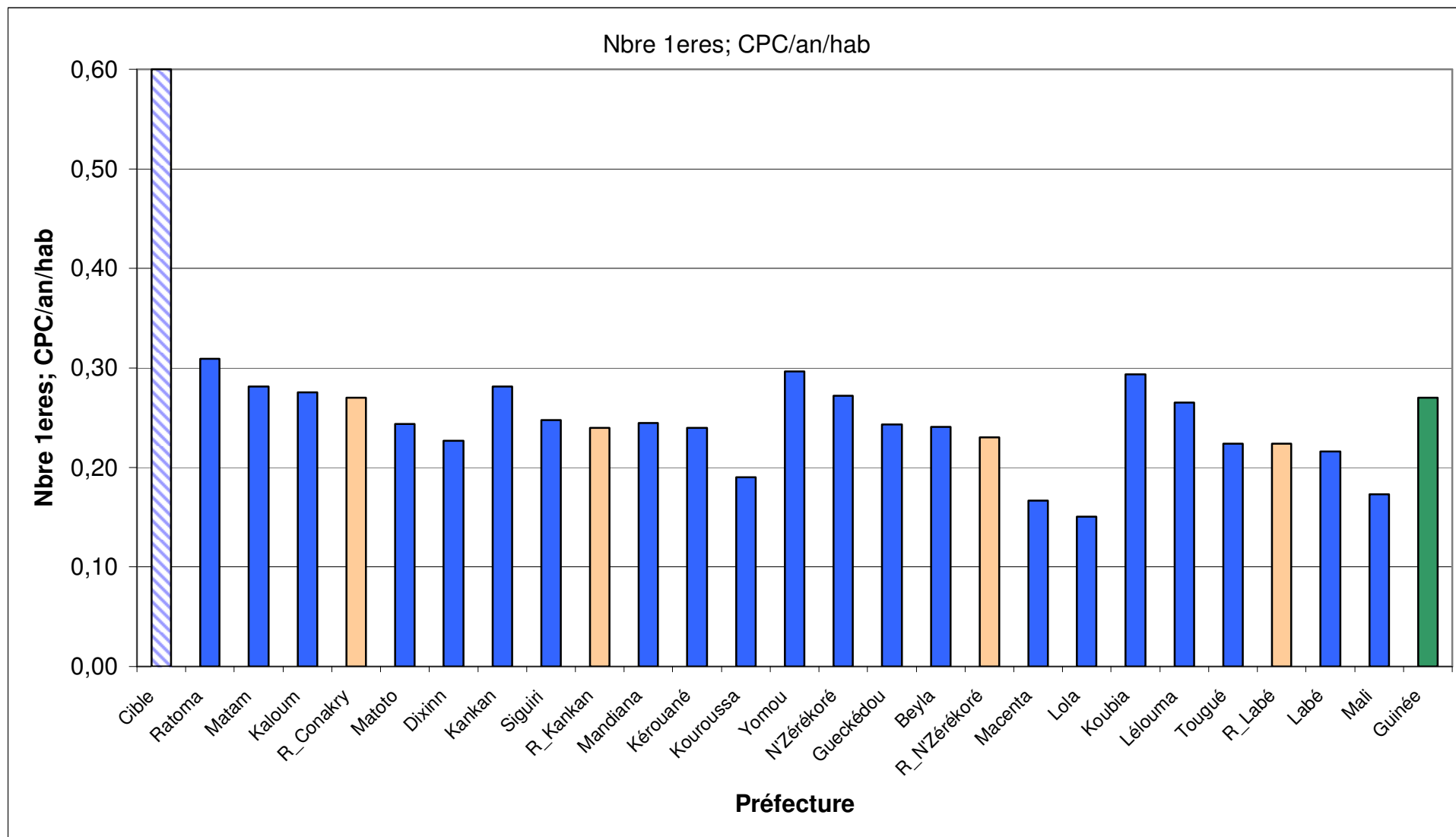


Figure 3: Fréquentation de la 1ère CPC par Préfecture/Région (suite)



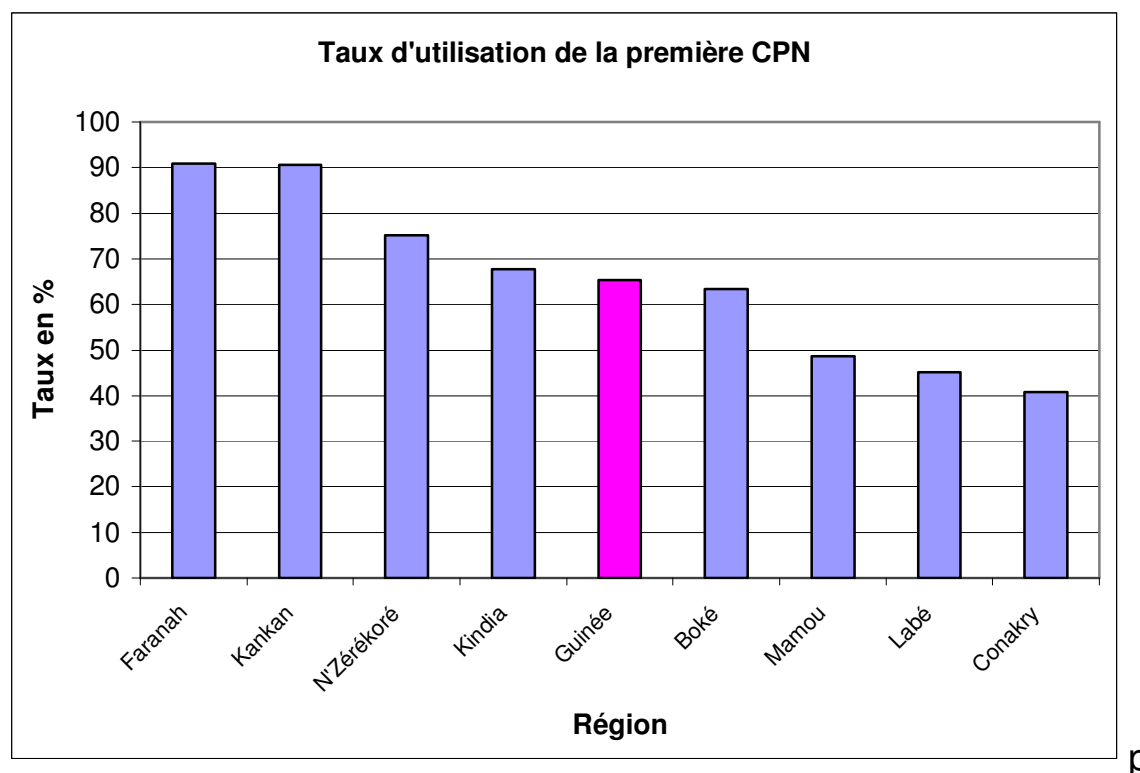
Au niveau national, on voit une faible utilisation des CS de Téliélé, Lola, Macenta, Mali et Kouroussa dans lesquelles moins de 20 habitants en moyenne sur 100 sont passés pour une première CPC.

Par contre, à Kindia et Koundara, en moyenne 42 habitants sur 100 sont passés pour une première CPC. A Faranah, Kissidougou, Dabola et Coyah, entre 35 et 40 habitants, en moyenne sur 100 ont eu au moins leur première CPC.

Des enquêtes communautaires étaient en cours pendant notre mission de terrain pour trouver les raisons de la non fréquentation des structures de soins dans Mali nord (Balaki, Hidayatou, Lébékéré).

Concernant les taux d'utilisation de la première CPN les moyennes régionales sont représentées dans le graphique ci-dessous :

Figure 4: Taux d'utilisation de la première CPN Fréquentation de la 1ère CPC par Préfecture



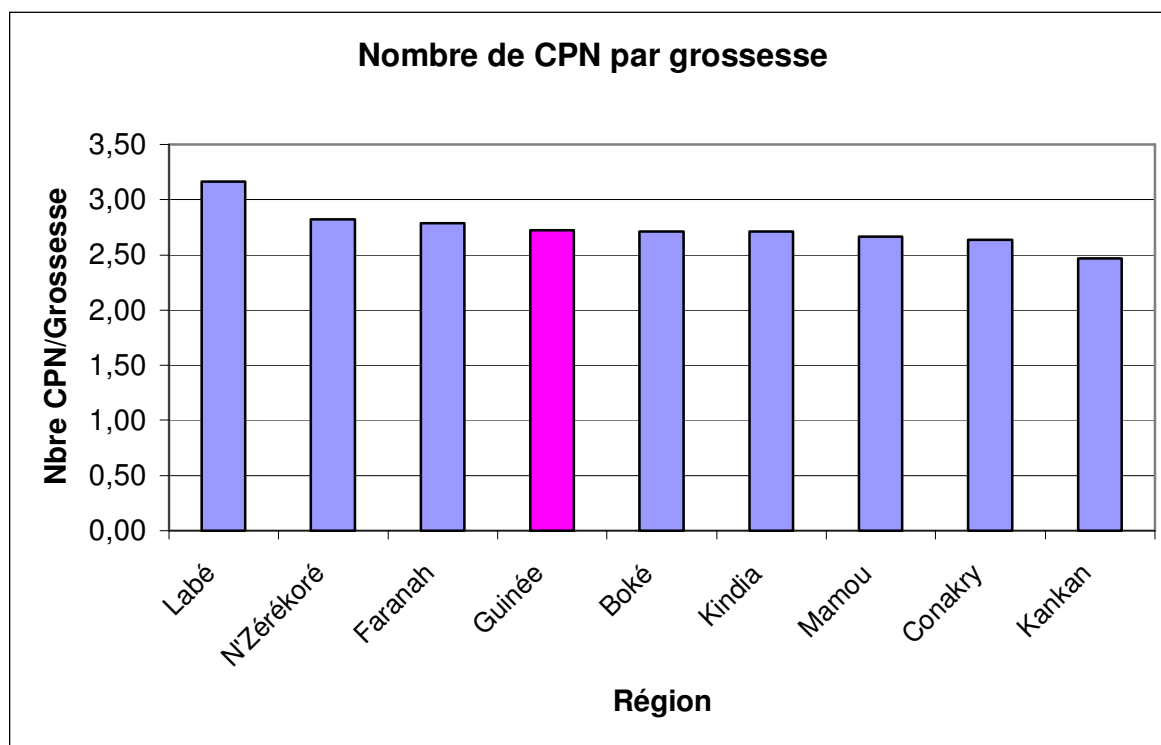
On note une utilisation appréciable dans les régions de Faranah, Kankan et N'Zérékoré où le taux dépasse les 70%; par contre Conakry, Labé et Mamou ont des moyennes de moins de 50%, alors que Kindia et Boké sont autour de la moyenne nationale (65%).

La performance de Conakry est faible et ce, dans toutes les communes, où même Kaloum, la plus performante, n'atteint que 62% soit moins de la moyenne nationale. Aucune préfecture de Labé ne dépasse les 53%.

Le nombre de CPN par grossesse est également représenté par région sur le graphique n° 5. Quant au nombre de CPN par grossesse, on observe, comme le

montre le graphique 5, une très faible variation régionale autour de la moyenne nationale 2.72.

Figure 5: Nombre moyen de CPN par grossesse



Hormis la région de Labé qui a plus de 3 CPN en moyenne par grossesse et celle de Kankan avec moins de 2,5 CPN en moyenne par grossesse, toutes les autres régions sont autour de la moyenne nationale de 2,72.

II.7 Perception des populations sur le fonctionnement des structures sanitaires publiques

Près de 40% des interviewés trouvent les tarifs appliqués très élevés donc dissuasifs pour fréquenter leur structure sanitaire publique; pour ceux-là, la structure de soins ne sera fréquentée qu'après inefficacité démontrée de la médecine traditionnelle et de l'automédication.

Plus de la moitié des interrogés ont recours à des privés informels. Les raisons avancées sont qu'ils les trouvent relativement moins chers, disposant de plus de temps pour les patients, les médicaments souvent disponibles avec des coûts discutables. Une raison fortement avancée aussi est la possibilité d'avoir les produits à crédit payable même en nature.

Il se trouve aussi que la plupart des privés informels sont des agents de santé retraités, bien connus dans la zone et ayant eu le temps d'établir des relations sociales solides avec les notabilités et donc avec les dépendants de ces dernières.

Les privés informels fonctionnaires sont des agents qui offrent des consultations dans une à deux des pièces de la maison familiale. Des consultations payantes s'y font après les heures de service. Les patients sont souvent les voisins, les parents, les amis et ceux qui ont estimé n'avoir pas eu un accueil suffisant au sein de la structure publique.

Le privé formel est unanimement qualifié de plus propre, équipé et efficace pour le traitement des patients. Les interrogés le trouvent toutefois très cher, donc dissuasif et alors réservé aux classes moyenne et aisée. Les structures privées de référence (Clinique et Polyclinique) sont unanimement reconnues réservées à la classe aisée. Les interrogés qualifient ces structures de possédant les équipements les plus performants, du meilleur cadre de travail pour le personnel et de séjour pour les patients. Ils trouvent aussi le personnel hautement qualifié, motivé et à l'écoute du malade et de sa famille.

Les interrogés, à 70%, qualifient l'accueil de convenable en zone rurale contre 55 % en zone urbaine.

II.7.1 Raisons de la fréquentation de leurs structures sanitaires publiques

La fréquentation des structures publiques est très variable d'une localité à l'autre en fonction du personnel disponible et de la densité de la population.

Le CS de la Sous-préfecture de Konendou avec moins de 8 000 habitants pour toute la sous-préfecture est peu fréquenté et sa transformation future en PS est probable selon le DPS.

De même, des enquêtes communautaires étaient en cours pendant notre mission de terrain pour trouver les raisons de la non fréquentation des structures de soins dans Mali nord (Balaki, Hidayatou, Lébékéré).

Les personnes interrogées annoncent à près de 70%, fréquenter la structure de santé la plus proche, notamment en milieu rural. Comme raisons de leur fréquentation, sont citées:

- le fait que c'est une structure de proximité, à 72% ;
- la disponibilité des agents, même la nuit quand on les réveille, à 60 % ;
- Ils adaptent toujours les heures d'ouverture aux activités des populations: ouverture le jour du marché hebdomadaire, même si c'est un dimanche, à 50 %
- Ils ouvrent tard pendant la saison des travaux champêtres, à 42 %.

II.7.2 Raisons de la non fréquentation des structures sanitaires publiques

Comme motifs limitant leur fréquentation des structures publiques, ont été citées les raisons suivantes:

- Le personnel n'a pas toujours la qualification requise (55%). Les structures ayant un personnel qualifié sont assez prisées; les autres le sont moins.
- la consultation et les produits se paient toujours cash partout dans le public (30%).
- Les tarifs appliqués sont élevés. Près du tiers des interrogés se sont montrés amers par rapport aux tarifs appliqués (29%). Ce constat est conforme aux résultats d'une étude réalisée par le PSS en 2001. Celle-ci avait déjà montré une large surtarification, qui, ajoutée à la précarité des moyens d'existence limitent les fréquentations.
- Dans quelques cas, les personnes interrogées ont affirmé que même dans des cas désespérés ou de besoin de référence, la première structure «lessive» financièrement la famille du patient (20%).
- L'agent ne donne pas toujours assez d'explications sur la pathologie au malade ou à sa famille (11%).
- L'accueil médiocre n'est évoqué comme facteur limitant la fréquentation des structures publiques, qu'en milieu urbain (plus de 40%).
- Les agents ont plusieurs patients et ne peuvent consacrer suffisamment de temps à chacun.
- L'accès aux médicaments dans les structures publiques est difficile: « tout malade admis dans la structure bénéficie d'une ordonnance médicale qui est honorée soit par le personnel de façon informelle, soit en ville (pharmacie privée ou marché parallèle) à des coûts très élevés; tous les jours, on renouvelle les ordonnances médicales en annulant la précédente».

Les raisons avancées sont restées quasiment les mêmes, indépendamment de l'âge ou du sexe. Toutefois, les moins jeunes avancent une raison supplémentaire, c'est le risque d'indiscrétion.

II.8 Principales maladies rencontrées

Pour recueillir cette information, il a été demandé à chacun des chefs de centre de santé de lister les 5 pathologies qui font l'objet des principales consultations au sein de sa sous-préfecture.

La forte occurrence des helminthiases nous a conduit à les détacher des autres parasitoses. Donc dans la suite du document, on comprendra par parasitoses, toutes les parasitoses sauf les helminthiases.

Les fréquences pour chacune des pathologies données sont calculées. La liste des principales pathologies montre une prédominance, dans l'ordre décroissant, du paludisme, des infections respiratoires aiguës, des diarrhées, des parasitoses, des IST, des helminthiases, des anémies, des dermatoses et autres gastrites.

Tableau 14: Fréquence des principales pathologies

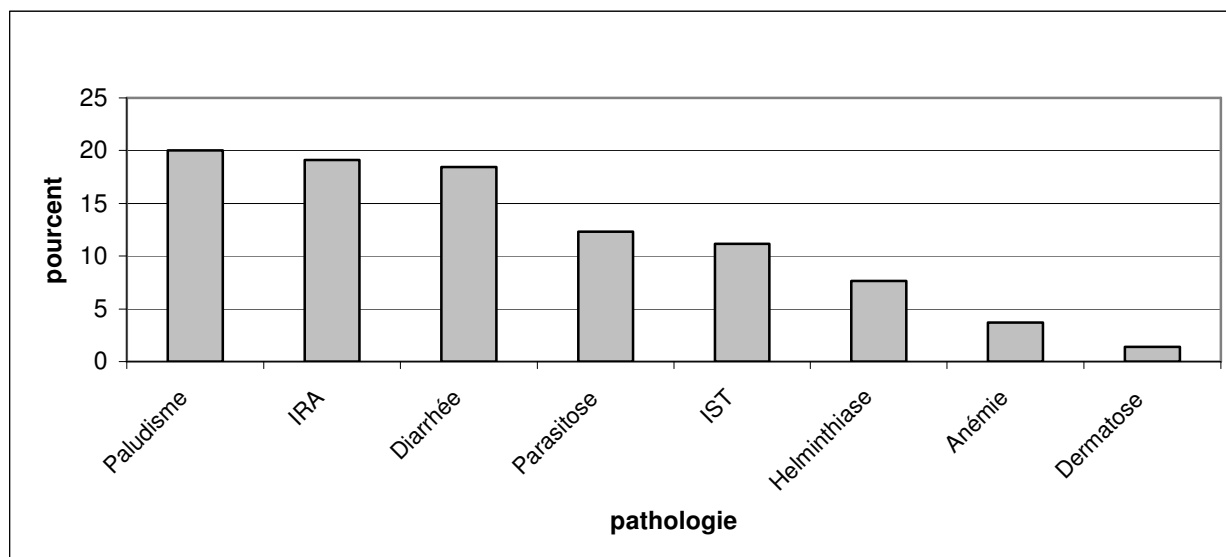
N°	Maladie	Occurrence	Fréquence	Fréquence cumulée
1	Paludisme	329	20	20
2	IRA	314	19	39
3	Diarrhée	303	18	58
4	Parasitose	202	12	70
5	IST	183	11	81
6	Helminthiase	126	8	89
7	Anémie	61	4	92
8	Dermatose	23	1	94
9	Gastrite	19	1	95
10	Hernie	10	1	96
11	Méningite	10	1	97

Ces pourcentages sont calculés par rapport à la totalité des causes de consultations au sein des structures considérées.

Il en ressort que les 8 premières pathologies représentent 94% des motifs de consultation avec de légères variations régionales.

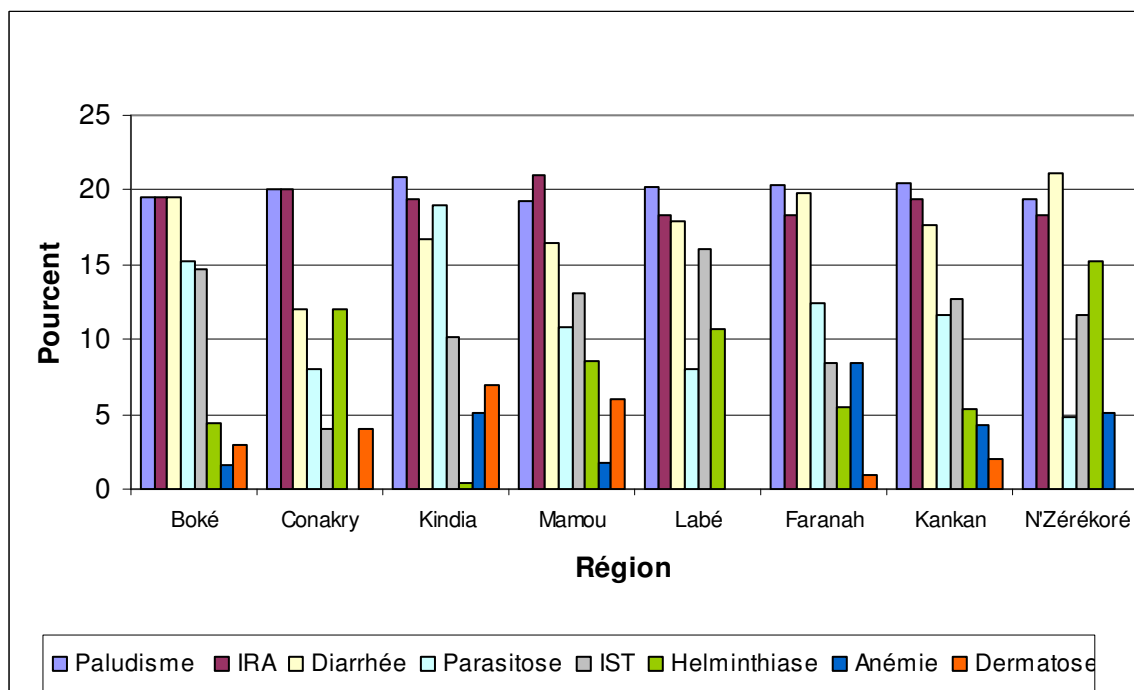
A l'échelle nationale, les fréquences de ces principales pathologies sont représentées sur la Figure n°6.

Figure 6: Fréquences relatives des pathologies au niveau national



A l'échelle régionale, les fréquences absolues sont représentées sur la figure n°7.

Figure 7: Fréquences relatives des pathologies par région



On note une forte similitude des histogrammes pour toutes les Régions avec toutefois moins d'anémies signalées à Conakry et Labé. De même les dermatoses apparaissent un peu moins à N'Zérékoré et Labé qu'ailleurs.

III Caractéristiques des structures privées formelles

III.1 Typologie et répartition géographique

Le répertoire des structures privées a été obtenu à partir de la liste des agréments pour les cabinets et cliniques délivrés par le Département de la santé. Cette liste a été corrigée par l'enquête de terrain, les renseignements recueillis auprès des DPS et DCS et les informations obtenues auprès des associations oeuvrant dans le secteur de la santé et agréées par le Département de l'Administration du Territoire. La liste des pharmacies n'a pu être obtenue que par l'enquête, le Département n'ayant fini d'actualiser sa liste.

La présente enquête a permis de répertorier 325 structures privées sur le territoire national dont 150 officines pharmaceutiques et 175 structures de soins. D'une façon générale, 269 structures sont à Conakry, soit 82%. L'analyse par catégorie montre que 67% des structures de soins sont implantées dans la capitale tandis que dans pour le secteur pharmaceutique, seulement 8% sont à l'intérieur du pays.

Tableau 15: Répartition des structures privées entre Conakry et le reste du pays

Type de structure	Ckry	Intérieur	Total	% Ckry	% Intéri
Secteur médical					
Cabinet de sage-femme	2	2	4	50%	50%
Polyclinique	12	1	13	92%	8%
Cabinet médical associatif	3	0	3	100%	0%
Clinique	10	2	12	83%	17%
Cabinet médical	35	10	45	78%	22%
Cabinet dentaire	11	0	11	100%	0%
CS Confessionnel	11	0	11	100%	0%
Cabinet de soins infirmiers	3	14	17	18%	82%
Dispensaire	8	14	22	36%	64%
CS Associatif	22	0	22	100%	0%
Sous-total	117	43	160	73%	27%
Secteur Pharmaceutique			0		
Officine	138	60	198	70%	30%
Laboratoire biomédical	9	1	10	90%	10%
Grossiste répartiteur	25	0	25	100%	0%
Sous total	152	13	165	92%	8%
Total Général	269	56	325	83%	17%

Concernant le secteur pharmaceutique, selon l'ordre national des pharmaciens, il y avait 273 pharmacies agréées en 1990, avec 250 à Conakry. De nos jours, les 45% d'entre elles sont fermées, faute de préparation suffisante pour résister à la concurrence faite par le marché illicite de médicaments.

Les grossistes répartiteurs sont concentrés à Conakry. Cinq ont été visités au cours de cette enquête, trois à Dixinn (PCG, Cheguipharm et Guinée Pharm), un à Matoto (Laborex à Gbessia) et un à Kaloum (Sodipharm à Almamyah). La région la plus servie en structures privées pharmaceutiques après Conakry est Kindia, puis N'Zérékoré et la moins desservie est Labé.

III.2 Bassin de desserte des structures privées de référence

Pour avoir une idée globale du bassin d'attraction des structures du secteur privé, il a été constitué un échantillon comprenant 7 structures. Les registres de consultation constituent la source principale pour la définition des bassins d'attraction des structures. Toutefois, certaines structures de référence n'ont pas collaboré au cours de l'enquête. Les registres de celles qui ont collaboré n'ont pas toujours les mêmes présentations ; ainsi pour certaines structures, comme le Centre médical Mère et Enfant, les dossiers médicaux des patients sont bien tenus, mais ne permettent pas une délimitation aisée du bassin de desserte, faute de récapitulation dans des registres de consultation.

Ailleurs comme au Centre Médical International, l'enquête a montré que 5% de la clientèle seulement provenaient de Gbessia cité de l'air, le quartier d'implantation de la clinique ; 10 % proviennent des autres quartiers de Matoto, 45% des autres communes de Conakry et 40% de l'intérieur du pays.

Quant à la Clinique ophtalmologique de Dabompa, AMSO, les 17% proviennent de la commune de Matoto, le quartier Dabompa y compris, 54% des autres communes de Conakry (la commune de Ratoma à elle seule fournit les 26% de la clientèle), et les 29% des différentes préfectures du pays.

Quant à la polyclinique de Dixinn, 7% des patients proviennent du quartier Dixinn Mosquée, 12% des autres quartiers de la commune, 61% des autres communes de Conakry et 20% des préfectures du pays.

Les structures de référence visitées n'ont que les 6% de leur clientèle dans le quartier d'implantation, 17% de leur clientèle dans la commune d'appartenance, mais autour de 50% des autres communes, environ 30% des préfectures.

L'étude du bassin de desserte des autres types de structures en particulier, les CS associatifs a montré des résultats qui diffèrent de ceux des structures de référence. Pour les CS associatifs, la proximité de la structure est un élément déterminant de fréquentation ; près du tiers des clients viennent du quartier d'implantation de la structure et quelquefois jusqu'à 80%. En moyenne les 75% des patients viennent de la Commune, les 20% des autres communes et les 5% seulement des préfectures.

Ces résultats ainsi que ceux qui précèdent sont récapitulés dans la table n° 16.

Tableau 16: Bassin de desserte des structures privées

No	Structure	Quartier	Hors commune	Autres communes	Préfecture
1	CMI	5	10	45	40
2	Polyclinique Dixinn	7	12	61	20
3	AMSO	-	17	54	29
4	AMID	31	35	28	6
5	SESIR	29	42	25	4
6	AAMG	80	5	5	10
7	Mission alpha	21	57	21	1

La part importante des préfectures dans la fréquentation du Centre Médical International de Gbessia tient au fait que la principale clientèle est constituée de militaires dont beaucoup proviennent de l'intérieur du pays.

La forte fréquentation de AMSO par les préfectures du pays malgré que AMSO effectue des consultations à l'intérieur du pays grâce à son équipe mobile est due au fait que toutes les interventions chirurgicales se font au siège sis à Dabompa-Tamisso.

Les informations données sur la clientèle à Mère et Enfants étant assez voisines de celles données à la Polyclinique de Dixinn, les deux auraient des bassins assez semblables.

Il ressort de la présente étude que la clientèle des structures de référence provient en moyenne à 75% de Conakry, pas toujours préférentiellement du quartier ou de la commune abritant la structure.

III.3 Situation du personnel

Le statut du personnel a été étudié en choisissant de façon raisonnée 11 Structures privées comprenant des cliniques, des cabinets médicaux, des Cs associatifs et des dispensaires.

L'analyse de ce statut permet de distinguer 3 types de positionnements :

1. les contractuels qui ne dépendent que de la structure privée,
2. les vacataires qui pour la plupart sont des fonctionnaires de l'Etat
3. les experts étrangers de courte durée d'intervention dans l'année.

Tableau 17: Statut des prestataires de service dans quelques structures échantillons

N°	Structure	Privé	Vacataire	Total
1	Clinique du km 36	10	0	10
2	Clinique AMSO	11	6	17
3	Clinique Mère et enfant	12	5	17
4	Centre Méd. International	22	10	32
5	Polyclinique de Dixinn	7	7	14

6	Centre Médical du Stade	4	4	8
7	CS associatif SESIR	16	0	16
8	CS associatif AMID	11	0	11
9	CS associatif Le Samaritain	5	0	5
10	CS assopciatif Benay Fotoba	17	0	17
11	CS associatif Jena feliz	6	0	6
12	CS associatif FMG carrière	12	0	12
13	CS assocxiatif de Simbaya	4	0	4
14	CS associatif des Chérubins	6	0	6
16	CS de Saint Gabriel	19	0	19
	Total	162	32	194

D'une façon générale, 20% du personnel travaillant dans les structures privées formelles sont des vacataires qui ont le statut de fonctionnaires. Mais cette valeur est très variable selon le type de structure. Dans les Centres de santé Associatifs, le personnel est à 100% privé. Par contre dans les cliniques et cabinets médicaux, les fonctionnaires représentent entre 20 et 70% des spécialistes. Cette dernière situation s'explique par le fait que les structures privées ont une faible capacité financière liée au faible pouvoir d'achat de la population et à l'absence d'un système d'assurance de la maladie fort dans le pays. Sur cette base, les cliniques privées qui ont besoin d'offrir des soins d'un certain niveau font recours à des spécialistes qui ne sont disponibles dans le secteur public. C'est par exemple le cas du Centre Médical international et de la clinique ophtalmologique AMSO.

Sur les 6 structures de référence mentionnées ci-dessous, seule la clinique du km 36 n'utilise ni fonctionnaire, ni personnel étranger spécialisé ; les autres doivent trouver une collaboration avec les fonctionnaires ou du personnel étranger qualifié mais rendant les tarifs peu abordables.

III.4 Qualité des prestations offertes par les structures privées formelles

La qualité des soins est un ensemble d'attributs relatifs à l'existence d'un paquet d'activités conformes aux missions de la structure, d'infrastructures appropriées, d'équipements normalisés, de procédures rationalisées de soins et d'évaluation des prestations.

Sur cette base, le MSP a élaboré une grille d'évaluation dont les principaux éléments sont présentés ci dessous :

Tableau 18: Normes de qualité dans le secteur privé

Variables	Dimension de la variable
	NORMES PHYSIQUES
Domaine des infrastructures	1. Salle d'attente pour au moins 15 personnes
	2. Bureau de consultation d'au moins 12 m2
	3. Illumination importante
	4. Ventilation suffisante
	5. Salle d'hospitalisation avec la norme de 1 lit pour 8 m2
	6. Toilettes en lieu discret
	7. Existence d'un système anti-incendie
	Sous-total(1)
Domaine des équipements	1. Equipement complet par rapport à la liste nationale
	2. Equipement avec système d'étalonnage annuel
	3. Etat de fonctionnalité des équipements par système de comparaison
	Sous-total(2)
Domaine du personnel	1. Niveau de compétence du personnel par rapport au type de structure
	2. Nombre de personnel par rapport au cadre organique
	Sous-total(3)
	NORMES ET PROCEDURES TECHNIQUES
Domaine des prestations techniques	1. Existence de registres médicaux
	2. Listing des pathologies les plus fréquentes (pathologies traceuses)
	3. Existence de protocoles de prise en charge des pathologies traceuses
	4. Existence d'un registre d'analyse des incidents critiques
	Sous-total(4)
Domaine de l'hygiène	1. Existence de point d'eau
	2. Système de stérilisation avec moyen de vérification de la température
	3. Existence d'un moyen de décontamination dans la structure
	4. Existence d'un moyen de traitement des déchets biomédicaux
	5. Disponibilité d'un incinérateur
	6. Disponibilité de boîte de sécurité
	Sous-total(5)
	TOTAL GENERAL

La qualité sera considérée comme acceptable lorsque la cotation globale des critères atteint 80 points.

Les normes de ressources humaines en terme d'effectif et de compétence pour assurer des soins appropriés sont également consignées dans la table suivante.

Tableau 19: Normes des ressources humaines dans le secteur privé

N°	Type	Personnel
1	Cabinet médical	1 médecin + 1 personnel paramédical de niveau hiérarchie C si mise en observation de moins de 24 h
2	Cabinet dentaire	1 dentiste+ éventuellement 1 paramédical comme assistant instrumentiste
3	Clinique	1 médecin pour chaque spécialité de la clinique+ 1 personnel paramédical de niveau hiérarchie C pendant 24 h/24 ; 1 médecin joignable 24 h/24 ; 1 agent administratif pour l'accueil, la réception, la comptabilité et la gestion de l'information. Il faut compter 1 paramédical pour 4 lits
4	Centre d'imagerie et d'exploration fonctionnelle médicales	Postes à temps partiel éventuellement 1 radiologue pour radio, scanner, RMN 1 médecin cardiologue pour les ECG 1 médecin spécialisé ou un radiologue pour les explorations écho. 1 médecin spécialisé en neurologie pour les EEG et EMG 1 médecin spécialisé en pneumologie pour l'exploration fonctionnelle de la fonction respiratoire
5	Cabinet de soins infirmiers	Infirmier ou équivalent (hiérarchie C)+éventuellement personnel d'entretien, maintenance, tâches administratives
6	Cabinet de sage-femme	Titulaire d'un diplôme de sage-femme
7	CS privé associatif ou confessionnel	1 médecin pour la CPC 1 sage-femme pour la CPN 1 infirmier pour les soins infirmiers 1 préparateur en pharmacie ou faisant fonction 1 infirmier pour la vaccination un technicien de santé publique pour les activités d'hygiène et d'appui communautaire

L'analyse de la qualité des services dans les structures privées, à travers ces paramètres a permis de faire les constats reportés à travers les points suivants:

III.4.1 Paquet d'activités réalisées par les structures privées

Les structures privées pratiquent une gamme variée d'activités allant de la consultation aux activités préventives en passant par l'hospitalisation, le laboratoire, les explorations fonctionnelles et les médicaments.

Au niveau du secteur pharmaceutique, toutes les pharmacies offrent des activités semblables: vente de médicaments et Dispensation. Les grossistes répartiteurs sont responsables de l'approvisionnement et de la distribution.

L'observation du processus pharmaceutique permet de constater les éléments suivants :

- Les approvisionnements sont faits à des sources différentes, mais sans un système interne de contrôle de qualité ;
- Il n'existe pas de système d'assurance qualité permettant de repérer les lots suspects dans le cadre de la pharmaco-vigilance ;
- La dispensation est faite dans 76% des officines par des agents qui n'ont pas la qualification de pharmaciens ;

Au niveau du secteur soignant et médical, le paquet d'activité autorisé par le département n'est pas toujours respecté.

Dans les cliniques visitées, 80% ne disposent pas de personnel médical fixe pour assurer la continuité des heures pendant la nuit. Cette situation est en contradiction avec la réglementation qui stipule que toute structures d'hospitalisation doivent mettre en permanence du personnel médical qualifié.

Les CS associatifs visités offrent des services de consultation, des soins, de laboratoire et de prévention (éducation, sensibilisation et planning notamment) proches de ceux fournis par les CS publics.

Les dispensaires offrent les services de CPC, CPN, Planning familial, soins, éducation pour la santé, suivi de l'enfant 0-5 ans, vaccination. Ils assurent la gestion et la vente des médicaments sur place. Exception faite des accouchements, le paquet d'activités est superposable à celui d'un CS.

Les cabinets médicaux font des analyses de laboratoire en parasitologie, en hématologie et en biochimie alors que la réglementation ne le prévoit pas et que ces structures ne sont pas pourvues en technicien de laboratoire.

III.4.2 Etat des infrastructures

Pour apprécier la qualité des infrastructures, 62 structures ont été étudiées dont 12 cliniques, 20 cabinets médicaux, 8 cabinets dentaires et 22 Centres de santé associatifs. Il en ressort que 72% ont des surfaces adaptées aux normes du MSP, 83% ont une illumination suffisante, 77% ont un système de ventilation adéquat et seulement 50% ont des toilettes appropriées.

Tableau 20: Etat des infrastructures dans le secteur privé

	Clinique	Cabinets médicaux	Cabinets dentaires	CS Associatifs	Total
Total structures visitées	12	20	8	22	62
Adéquation des surfaces	10	13	4	18	45
Illumination importante	9	17	8	18	52
Ventilation adéquate	9	16	6	17	48
Existence toilettes internes	12	11	4	4	31
Cotation des 4 paramètres	40	57	22	57	176
Cotation attendue	48	80	32	88	240
Indice de qualité	83%	71%	69%	65%	73%

Le respect des normes est très variable d'un type de structure à un autre. Les indices de qualité sont de 83% dans les cliniques et polycliniques, 71% dans les cabinets médicaux, 69% dans les cabinets médicaux et 65% dans les Centres de santé associatifs. Ces chiffres indiquent que ces dernières structures sont les moins conformes aux normes d'infrastructures du MSP.

III.4.3 Etat des équipements

Par rapport à la liste standard définie pour chaque type de structure, 71% des établissements disposent d'un équipement complet. Seulement 3% des structures utilisent des procédures de contrôle de la fiabilité des équipements nécessitant une maintenance régulière (laboratoire, appareil à vapeur, à pression). Ce chiffre indique que la qualité des équipements est globalement défectueuse.

Tableau 21: Etat des équipements dans le secteur privé

Paramètres	Clinique	Cabinets médicaux	Cabinets dentaires	CS Associatifs	Total
Total structures visitées	12	20	8	22	62
Equipement complet	10	13	6	15	44
Système de maintenance	2	0	0	0	2
Cotation des 2 paramètres	12	13	6	15	46
Cotation attendue	24	40	16	44	124
Indice de qualité	50,00%	32,50%	37,50%	34,09%	37,10%

Le niveau de la qualité des équipements est globalement peu satisfaisant avec une valeur relative de 37%. Elle est très variable d'une structure à une autre. Elle est de

50% dans les cliniques, 32% dans les cabinets médicaux, 37% dans les cabinets dentaires et 34% dans les Centres de santé associatifs.

III.4.4 Disponibilité et qualification du personnel

Dans la dimension liée au personnel, deux critères sont pris en compte (1) la concordance entre les effectifs disponibles et le cadre organique, (2) la concordance entre les postes et le niveau de qualification. Leur évaluation montre que 83% des structures ont un cadre organique complet et 81% disposent d'un personnel dont la qualification correspond au poste.

Tableau 22: Le personnel du secteur privé

	Clinique	Cabinets médicaux	Cabinets dentaires	CS Associatifs	Total
Total structures visitées	12	20	8	22	62
Cadre organique complet	10	17	7	18	52
Adquation des postes	8	17	8	18	51
Cotation des 2 paramètres	18	34	15	36	103
Cotation attendue	24	40	16	44	124
Indice de qualité	75,00%	85,00%	93,75%	81,82%	83,06%

D'une façon générale, en terme de personnel le taux de concordance est de 83% dont le plus faible est observé au niveau des cliniques (75%). Cela signifie que une clinique sur 4 n'offre pas l'assurance technique requise.

III.4.5 Rationalité des actes

Cette dimension mesure la qualité technique des prestations dans les structures. Elle repose sur (1) l'existence de protocoles rationalisés de prescription des actes médicaux et chirurgicaux de manière à limiter les erreurs techniques et les surcoûts aux patients, (2) l'existence de supports de données (régistres et dossiers médicaux) permettant de retracer les actes et des analyser sur le plan statistique).

82% des établissements de soins tiennent des outils d'enregistrement tandis que seulement 20% utilisent des protocoles de rationalisation des actes.

Tableau 23: Qualité technique des prestations

	Clinique	Cabinets médicaux	Cabinets dentaires	CS Associatifs	Total
Total structures visitées	12	20	8	22	62
Tenue supports de données	12	17	6	16	51
Protocoles des actes	2	0	0	11	13
Cotation des 2 paramètres	14	17	6	27	64
Cotation attendue	24	40	16	44	124
Indice de qualité	58,33%	42,50%	37,50%	61,36%	51,61%

La moyenne dans le domaine de la rationalisation des actes est de 51% avec une étendue qui va de 31% dans les cabinets dentaires à 51% dans les Centres de santé associatifs.

III.5 Clientèle des structures privées

L'étude de la clientèle des structures privées a permis de montrer la diversité de celle-ci selon le type de structure.

Les CS associatifs et confessionnels, conformément à leur statut, sont essentiellement fréquentés par les couches les plus vulnérables de la population. On y trouve entre 29 et 34% de ménagères, entre 22 et 25% d'élèves ou étudiants, entre 14 et 24% d'enfants sans profession, entre 9 et 14% de commerçants, entre 11 et 16% d'artisans, environ 2% de fonctionnaires.

Au niveau des structures privées de référence (cliniques) la clientèle est un peu différente: on y observe entre 15 et 20% de fonctionnaires, entre 8 et 20% de commerçants, entre 13 et 16% de ménagères seulement. Les élèves/étudiants représentent seulement 2% au Centre Médical international de Gbessia et 24% à la polyclinique de Dixinn.

Le Centre Médical international a une clientèle composée à près de 30% de militaires.

Les structures privées de référence établissent souvent des accords avec des établissements réputés aisés: industries, sociétés privées, ambassades, organismes nationaux et internationaux. Les employés de ces établissements constituent une clientèle solvable et fidèle et ce, indépendamment du sexe et quelquefois du lieu d'habitation.

Tableau 24: Clientèle des structures privées

N°	Structure	Ménagères	Elèves/Etudiants	Enfants SP	Commerçants	Artisans	Fonctionnaires	Militaires
1	AMID	29	25	14	14	16	1	
2	SESIR	34	22	24	9	11	1	
3	Polyclinique Dixinn	16	24	8	8	9	15	1
4	Centre médical Intern	13	2	5	20	5	20	30
5	Mission AIPha -Tanènè	31	21	24		14	7	
6	Centre médical du stade	18	15	9	19	7	30	

Un responsable de clinique nous faisait remarquer que c'est moins l'occupation du patient que celle de celui qui paie qui devait compter. Il disait qu'un même fonctionnaire ou employé d'une société pouvait envoyer en consultation n'importe quel membre de sa famille. Pour lui, ce qui est clair est que ce sont les commerçants et les fonctionnaires des sociétés privées qui leur envoient leur clientèle.

III.6 Cartographie des structures publiques et privées par préfecture et commune

Pour donner une meilleure lisibilité aux cartes et montrer les variations de disponibilité locale des services, nous avons présenté ensemble les structures publiques ou privées appartenant au même district sanitaire. Le découpage administratif sous-préfectoral a servi de fond pour chaque carte préfectorale.

District sanitaire de Beyla

1. Etat physique des Infrastructures

La préfecture de Beyla compte 15 Postes de santé dont 8 ne sont pas fonctionnels, à savoir Diakoro, Yapangaye, Doukourella, Sinédou, Bromadou Centre, Fonodou et Manianfouaro ne sont pas fonctionnels.

Les infrastructures des structures suivantes sont assez dégradées. Les structures qui nécessitent des rénovations sont ceux de Diakolidou, Dabadou, Dougbéla, Kafobaro, Djiffa Centre, CS de Karala et Togobala Centre

L'hôpital préfectoral et le CMC de Sinko qui sont les structures de référence se trouvent dans un état satisfaisant.

2. Paquet d'activités

En termes de réalisation du PMA, seuls l'hôpital Préfectoral et le CMC Hérémakono Sinko font des analyses de laboratoire.

3. Disponibilité en personnel:

Le CS de Diarraguéréla et les PS de ne disposent que d'un seul agent formé: Dabadou, , Dougbéla, Féréborédou, Fouaro, Kafobaro, Djiffa Centre, Togobala et Tangodou.

4. Disponibilité de point d'eau

Seules 8 structures disposent d'eau dans l'enceinte: Beyla Sobakono, Hopital Préfectoral, Boola, Diarraguéréla , Karala, CMC Hérémakono Sinko, CS N'Krumah et Gbessoba.

Ces structures disposent en outre de latrines en fosse cimentée et sont propres (locaux et cour).

5. Fonctionnalité des mutuelles

Des mutuelles de santé existent dans la Commune urbaine et à Gbackédou, mais ne sont pas fonctionnelles.

Les principaux indices permettant de juger de l'opportunité de création de nouvelles structures publiques sont les suivants :

Tableau 25: Indicateurs pour Beyla

Indicateurs	Normes	Valeurs
Population/Nombre de PS	3000	13 843
Population/ Nombre de CS	10 000	13 843
Pourcentage de PS fonctionnels	100%	53%
Taux d'utilisation de la CPC	40%	24%

District sanitaire de Boffa

A Boffa, les PS de Lonking, Bondy, N'Dantari Centre, Monchon et de Mélikhouré ne sont pas fonctionnels.

Les infrastructures des structures suivantes sont assez dégradées et nécessitent des rénovations: Khatia, Lakhata, Lonking, Bondy, Missira, N'Dantari , Madia, Corrérah Centre, Yènguissa , Yétékhoundoukhoun, Yogoya et Yoya

Seul l'hôpital Préfectoral fait des analyses de laboratoire.

Les structures suivantes, bien que fonctionnelles, ne disposent d'aucun agent formé: Dar Es Salam, Koumbaya, Missira, Yétékhoundoukhoun, Kolon centre, Yogoya, Yoya, Yamponi et Gobidiè

Les structures de Khatia, Lakhata, Bilinsadé, M'Bendia, Wondetty, Kakala, Madia, Corrérah Centre, Gbassaya , Yènguissa Centre, Mamiah , Farenaya, Sagna Pauliya et Bassengué fonctionnent avec un agent formé.

Les structures suivantes n'ont pas de latrines et fonctionnent donc dans des conditions d'hygiène inappropriées: Koumbaya, Kottèya- Kito, Bondy, Corrérah Centre, Gbassaya Centre, Yènguissa Centre et Yogoya

Ailleurs, plus de la moitié des latrines existantes consistent en une fosse sommaire. Les mutuelles sont encore embryonnaires.

Les principaux indices permettant de juger de l'opportunité de création de nouvelles structures publiques sont les suivants :

Tableau 26: Indicateurs pour Boffa

Indicateurs	Normes	Valeurs
Population/Nombre de PS	3000	6 487
Population/ Nombre de CS	10 000	24 326
Pourcentage de PS fonctionnels	100%	83%
Taux d'utilisation de la CPC	40%	29%

District sanitaire de Boké

A Boké, seuls les PS de Kouffin et de Saténèya ne sont pas fonctionnels.

Les infrastructures des structures suivantes sont assez dégradées et nécessitent des rénovations: Bintimodia Centre, Kankako , Kolia-Sana Mato, Neriboundji, Kadignet, Kanfarandé, Katfoura, Bocarea, Boulléré, Djiguiti et Kimeya

La plupart des structures ne disposent que d'un seul agent formé.

Plus de la moitié de structures disposent de l'eau dans leur enceinte, de latrines en fosse cimentée ou avec chasse d'eau et sont propres (locaux et cour).

La CBG à Sangarédi et Kamsar font que le privé formel occupe une importante place dans l'offre de soins dans le district.

Plus de la moitié des structures disposent de latrines en fosses cimentées avec pot local tandis que les PS de Kolia-Sana Mato, Boulléré et Kimeya ont des latrines inadaptées.

La mutualisation est embryonnaire malgré les potentialités réelles ?

Les principaux indices permettant de juger de l'opportunité de création de nouvelles structures publiques sont les suivants :

Tableau 27: Indicateurs pour Boké

Indicateurs	Normes	Valeurs
Population/Nombre de PS	3000	15 205
Population/ Nombre de CS	10 000	30 411
Pourcentage de PS fonctionnels	100%	88%
Taux d'utilisation de la CPC	40%	26%

District sanitaire de Coyah

A Coyah, les PS de Kolakhouré dans Kouriah, Lébéméré et Kendoumaya dans Wonkifong ne sont pas fonctionnels, soit par manque de personnel soit par manque de local ou détérioration poussée des infrastructures.

Les structures suivantes disposent d'un espace vert aménagé et sont clôturées:

Hôpital de Coyah , CSU de Fili, Somayah, CS de Manéah et Clinique du Km 36

Les infrastructures des structures suivantes sont assez dégradées et nécessitent des rénovations: CSU de Doumbouyah, CS de Wonkifong , Yenguiaxhori, Kiriya, Mangata, Donéa et Kendoumaya.

Il ne nous a pas été possible de faire un état du personnel parce que l'information n'est pas disponible au sein de la DPS.

L'hôpital est la seule structure faisant des analyses de laboratoire.

Seules 8 sur 29 structures disposent d'eau dans l'enceinte: Hôpital de Coyah , CSU de Fili, CSU de Doumbouyah, Somayah, CS de Manéah, Sanoyah, Toguiron et Clinique du Km 36

Les structures ci-dessous disposent de latrines en fosse cimentée, possèdent l'eau dans l'enceinte, sont clôturées et sont propres (locaux et cour). Elles sont toutes connectées au réseau électrique de la SOGEL. Ce sont: Hôpital de Coyah , CSU de Fili, Somayah, CS de Manéah et Clinique du Km 36

Seule la mutuelle de santé du personnel de santé existe, mais fonctionne au ralenti dans la Commune urbaine. Elle associe l'hôpital et le CSU de Fili. Toute la préfecture peut abriter des mutuelles viables.

La clinique privée du Km 36 collabore avec le CS et entretient de bonnes relations avec le centre LTO.

Tableau 28: Indicateurs pour Coyah

Indicateurs	Normes	Valeurs
Population/Nombre de PS	3000	7 035
Population/ Nombre de CS	10 000	21 105
Pourcentage de PS fonctionnels	100%	80%
Taux d'utilisation de la CPC	40%	35%

District sanitaire de Dabola

A Dabola, les structures suivantes ne sont pas fonctionnelles: Fadama, UD- BANKO, Chérifla Bafing et Dandakara

Les structures suivantes sont assez dégradées et mériteraient des rénovations: Arfamoussaya Centre, Gnalen, Banko, UD- BANKO, Kébéya, Bissikrima, Kambaya, Dabola-Centre, Hôpital Préfectoral Dabola, Dabola-Bérété, Dogomet, Koolo, Bouka et Sembékouya Cette dernière est la seule qui ne dispose pas de latrines adéquates.

Les analyses de laboratoire ne sont effectuées qu'à l'hôpital préfectoral.

Les latrines sont partout en fosse cimentée avec pot local. Hormis Kébéya et Kambanya, les conditions d'hygiène sont partout satisfaisantes.

Tous les CS disposent de forages dans leurs enceintes.

Le CS de Kind oye est installé dans une zone à très faible densité de population. Il pourrait être transformé en PS éventuellement.

La mutuelle pour la référence obstétricale MURIGA avec un financement communautaire existe dans toutes les sous-préfectures.

Les mutuelles de Konendou et Arfamoussaya sont des mutuelles classiques avec un paquet d'activités plus large; elles ne sont pas encore opérationnelles.

Tableau 29: Indicateurs pour Dabola

Indicateurs	Normes	Valeurs
Population/Nombre de PS	3000	9 828
Population/ Nombre de CS	10 000	15 288
Pourcentage de PS fonctionnels	100%	79%
Taux d'utilisation de la CPC	40%	35%

District sanitaire de Dalaba

A Dalaba, beaucoup de structures ne sont pas fonctionnelles ; il s'agit de:

M'Bouro, Yalé, Brouwal Diawbhé dans Bodié, Séfouré et Koufa à Kankalabé, Banga à Kébaly, Diangolo à Mitty, Kokou, Kakori, Horé Kesséma, et Loopè à Koba.

De même, les structures suivantes sont dégradées et exigent une rénovation: Le CS de Bodié, M'Bouro, Kankalabé, Kébaly, N'Diouriah, Mafara, Gally, Mombèya, Banga, Lélato, Kaala et Hérico

Seuls l'hôpital, le CSU de Pélél Yéro et le CS de Kankalabé offrent des analyses de laboratoire.

Les latrines consistent toutes en de fosses cimentées, faciles d'entretien.

Les espaces verts aménagés sont assez courants dans le district.

Les 40% des structures disposent d'eau dans leur enceinte.

Il existe deux mutuelles de santé fonctionnelles à Dalaba depuis 2003: Bodié et Kankalabé.

Les mutuelles de Ditinn et Mitty sont en phase de création. Les organes de gestion sont en train d'être formés.

Tableau 30: Indicateurs pour Dalaba

Indicateurs	Normes	Valeurs
Population/Nombre de PS	3000	4 354
Population/ Nombre de CS	10 000	16 980
Pourcentage de PS fonctionnels	100%	72%
Taux d'utilisation de la CPC	40%	27%

District sanitaire de Dinguiraye

A Dinguiraye, les structures de Matagania, Sandanfara, Mossoko, Bilkity, Santiguia, Ranhaya et Bokaria ne sont pas fonctionnelles.

Toutes ces structures non fonctionnelles mériteraient des rénovations.

En outre, bien que Fodékariah et Gagnakaly soient fonctionnelles, elles nécessitent des rénovations.

Les latrines sont partout en fosse cimentée.

Les structures les plus reconnues propres (locaux et cour) sont principalement:

Matagania, Dialakoro, Diatifèrè Centre, Dinguiraye-Centre, Gagnakaly centre, Tinkisso et Fandanda

Les analyses de laboratoire se font uniquement à l'hôpital.

Les latrines sont partout convenantes et faciles d'entretien.

Les enceintes de M'Bonè, Boubèrè, l'Hôpital, Kalinko centre, Niogo, Lansanaya-Centre, Sélouma-Centre, Fello Lamou, Kobala, Kansato et Fodékariah ne sont pas habituellement propres.

Au niveau de chaque sous-préfecture, existe une mutuelle de santé fonctionnelle.

Tableau 31: Indicateurs pour Dinguiraye

Indicateurs	Normes	Valeurs
Population/Nombre de PS	3000	10 627
Population/ Nombre de CS	10 000	21 255
Pourcentage de PS fonctionnels	100%	56%
Taux d'utilisation de la CPC	40%	22%

District sanitaire de Dubréka

A Dubréka, les PS suivants ne sont pas fonctionnels: Kondeyiré, Magnakhoun, Yafraya, Fallandjan, Kaffa, Sonfong et Farenya. Ils sont tous fortement dégradés à l'exception de Magnakhoun.

Le PS de Domiagbè est aussi assez dégradé et mérite une rénovation.

L'essentiel des structures datent du lancement du programme SSP en 1987 et l'état général de l'infrastructure au sein de la préfecture est peu satisfaisant, faute de maintenance.

Les structures de l'Hypno-lèproserie, Kondéya, Tanènè et l'Hôpital font des analyses de laboratoire.

L'Hypno-lèproserie et les PS de Samayah, Tonton, Töbolon, Yorokoguéah, Ninguéty, Kondeyiré, Khountoun, Yafraya, Domiagbè, Simbarayah, Kaffa, Sonfong et Farenya ne disposent que de latrines sommaires.

Samayah, Tonton et Ninguéty, en plus, ont accès à l'eau des puits traditionnels ou des rivières à plus de 100 mètres de la structure et ne sont pas clôturées.

Le CS de Bady, l'orphelinat de Madina, le CS de Faléssadé, le PS de Moussaya, le Cabinet Privé de Néguéyah, l'Hôpital et la DPS possèdent des espaces verts aménagés appréciables.

Il n'existe qu'une mutuelle de santé, celle du personnel de santé. Elle s'organise autour de l'hôpital. On trouve en son sein des membres du corps médical, non seulement de l'hôpital, mais aussi de la DPS et ailleurs.

Les principaux indices permettant de juger de l'opportunité de création de nouvelles structures publiques sont les suivants :

Tableau 32: Indicateurs pour Dubréka

Indicateurs	Normes	Valeurs
Population/Nombre de PS	3000	6 534
Population/ Nombre de CS	10 000	27 227
Pourcentage de PS fonctionnels	100%	68%
Taux d'utilisation de la CPC	40%	34%

District sanitaire de Faranah

A Faranah, les PS de Koumandikoura, Bantou, Dantilia, Forokonia, Sabèrè-Kalia, Morigbéya, Toumaniya et Mongo Serdou ne sont pas fonctionnels.

Les PS de Ballaya, Nianfourando, Souleymania , Bantou, Yatiya, Kalia-Centre, Sabèrè-Kalia, Bèleya et Nyaya Forita et l'infirmierie de l'ISAV sont fortement dégradés et méritent d'être rénovés.

Les PS de Frankouma, Forokonia, Soloya , Morigbéya, Niénouya , Toumaniya et Layah Solima sont dans un état moyen.

L'hôpital Régional, les CSU Marché et Abattoir, l'infirmierie de l'ISAV et l'infirmierie du Bataillon autonome de Faranah font des analyses de laboratoire.

Les latrines des CS de Sandenia, Songoyah et Tiro sont inconfortables.

Les 80% des structures du district utilisent de l'eau de forage.

En dépit de l'existence de la verdure, l'espace vert n'est pas aménagé.

Il existe 10 mutuelles de santé fonctionnelles: Marché (2001), Maréla (2001), Banian (2002), Tiro (2002), Hérémakono (2002), Kobikoro (2002), Nialia (2002), Passaya (2002), Beindou (2004), Songonya (2004),.

Il y a beaucoup plus de dynamisme pour la mutualisation en milieu Kissi ; ce qui se traduit par de fortes contributions dans ces zones.

Dans ce district, le privé assiste au CTPS et donne son avis ; il se montre coopératif, bien que les relations soient simplement de type informel.

Le personnel de l'hôpital est très fluctuant, suite aux mutations répétées.

Les principaux indices permettant de juger de l'opportunité de création de nouvelles structures publiques sont les suivants :

Tableau 33: Indicateurs pour Faranah

Indicateurs	Normes	Valeurs
Population/Nombre de PS	3000	9 159
Population/ Nombre de CS	10 000	15 266
Pourcentage de PS fonctionnels	100%	60%
Taux d'utilisation de la CPC	40%	40%

District sanitaire de Forécariah

A Forécariah, les PS de Kaliah, Tanah, Morikaniah, N'Compan, Maléah, Waliya, Kamalaya et Tentenyi ne sont pas fonctionnels. Le dernier est récent et n'a pas encore été lancé.

Les besoins de rénovation se font sentir à Kakoutoulaye Morikaniah, N'Compan, Maléah, Koket, Kamalaya et au Centre LTO de Karakoro.

Vingt des quarante deux structures ont été construites ou rénovées à partir de l'an 2000.

Ce sont l'hôpital et les CS de Maférinyah et Sikhourou qui font des analyses de laboratoire.

L'espace vert est entretenu à l'hôpital, au CS Bokariah, PS Gbérika, CS Farmoriah, au CS de Bassia, au PS de Gbéréiré, au PS de Dafira et au Cabinet de soins de Maférinyah.

Les PS de Tanah, Maléah, Koket et la Pharmacie privée de Koutoumania n'ont pas de toilette spécifique pour leur structure.

Ailleurs, la plupart des latrines consistent en une fosse cimentée avec un pot local facile d'entretien.

L'eau est disponible dans la structure dans les 60% des cas.

La mutuelle MURIGA dans le cadre de la maternité sans risque existe dans toute la Préfecture mais fonctionne au ralenti. Il existe un dysfonctionnement total dû aux difficultés de cotisation des ménages.

Il existe un embryon de mutuelle de santé du personnel médical de la Préfecture mais qui ne fonctionne qu'au ralenti: cotisation, absence de financement extérieur.

Les principaux indices permettant de juger de l'opportunité de création de nouvelles structures publiques sont les suivants :

Tableau 34: Indicateurs pour Forécariah

Indicateurs	Normes	Valeurs
Population/Nombre de PS	3000	12 473
Population/ Nombre de CS	10 000	24 947
Pourcentage de PS fonctionnels	100%	100%
Taux d'utilisation de la CPC	40%	27%

District sanitaire de Fria

A Fria, seuls les PS de Fatala (N.F) et de Mambory Komkobaya ne sont pas fonctionnels.

Les PS de Fandjéta, Nory, Fatala (N.F) et de Tabossy sont assez dégradés et ont besoin de rénovation.

En plus de l'hôpital préfectoral et celui de Péchiney, c'est le CSU de Sabendé et le PS de Toulel à Banguigny qui font des analyses de laboratoire. L'imagerie est faite dans les deux hôpitaux.

Le personnel partout est essentiellement constitué d'ATS fonctionnaires et de matrones.

Seuls Baguinet, Sodiore, Aviation -CSU-, Hôpital D'Etat, Hôpital Péchiney (Kimbo), Tabossy, Sabendé-CSU-, Balandougou, Gnankakhouré et Fria village ont accès à l'eau directement dans l'enceinte.

Fandjéta, Madina, Tormelin, Yékherakhidé, Wani, Mambory Komkobaya ont l'eau dans les 100 mètres.

Les autres n'ont accès à l'eau qu'au de là de 100 m.

Les latrines sont partout faites d'une fosse cimentée avec pot local ou pot moderne avec chasse d'eau.

Les principaux indices permettant de juger de l'opportunité de création de nouvelles structures publiques sont les suivants :

Tableau 35: Indicateurs pour Fria

Indicateurs	Normes	Valeurs
Population/Nombre de PS	3000	7 716
Population/ Nombre de CS	10 000	20 063
Pourcentage de PS fonctionnels	100%	85%
Taux d'utilisation de la CPC	40%	32%

District sanitaire de Gaoual

Sur les 25 structures du district de Gaoual, 3 ne sont pas fonctionnelles: Madina Kembero, Horé Pètè et N'Dalao.

Sinthiou-Wara, Dombiadji, Koumbia, Pety, Boki, Touba, Horé Pètè et Horé Bendia sont assez dégradés et ont besoin de rénovation.

Les CS du district sont dans un état peu satisfaisant.

Les analyses de laboratoire se font à l'hôpital préfectoral et au CS de Touba.

Les latrines en fosse sommaire sont les plus courantes et l'eau n'est généralement accessible qu'au de là de 100 m.

Hormis l'hôpital, l'espace vert est très peu aménagé.

Dans 80% des cas, l'eau utilisée est de l'eau de forage.

Le personnel est essentiellement constitué d'ATS fonctionnaires appuyés par des matrones et des garçons de salle.

Les principaux indices permettant de juger de l'opportunité de création de nouvelles structures publiques sont les suivants :

Tableau 36: Indicateurs pour Gaoual

Indicateurs	Normes	Valeurs
Population/Nombre de PS	3000	10 663
Population/ Nombre de CS	10 000	21 327
Pourcentage de PS fonctionnels	100%	81%
Taux d'utilisation de la CPC	40%	24%

District sanitaire de Gueckédou

Le district sanitaire de Gueckédou comporte 61 structures: 42 PS, 13 CS, un hôpital préfectoral, 1 CMC, 1 cabinet de soins médicaux, 1 cabinet de soins infirmiers, 1 dispensaire et 1 maison d'accouchement.

Il y a 58 structures publiques et 3 privées

51 de ces structures datent de 1990 et après.

Cinq ne sont pas fonctionnelles ; il s'agit de: Meliandou, Owet Kama, Bandalo Kilaka, Kongoma et le PS de Tomandou.

Kolomba Fara, Sowadou, Sianfran, Kolignindo, Ouladin, Meliandou et le Cabinet Tomandou ont besoin de rénovation.

Les analyses de laboratoires sont effectuées à Guedembou Centre, Kassadou centre, Nongoa Centre, Kènèma, Hôpital préfectoral, Badala et au Cabinet Tomandou.

Le personnel consiste essentiellement en des ATS fonctionnaires appuyés par des matrones et des garçons/filles de salle. Dans ce district, on note aussi une présence remarquable d'ATS contractuels.

Il existe 2 mutuelles de santé dans le district:

- DYNAM est fonctionnelle et est venue à la place de MALIENDO à Tékoulo ;
- la mutuelle des fonctionnaires ; cette mutuelle se met doucement en route

Les privés dans cette zone ne sont pas supervisés. Même invités, ils ne viennent pas au CTPS. Il n'existe pas de contact formel entre le privé et le public.

Seules des relations informelles existent.

Les principaux indices permettant de juger de l'opportunité de création de nouvelles structures publiques sont les suivants :

Tableau 37: Indicateurs pour Gueckédou

Indicateurs	Normes	Valeurs
Population/Nombre de PS	3000	10 275
Population/ Nombre de CS	10 000	33 197
Pourcentage de PS fonctionnels	100%	88%
Taux d'utilisation de la CPC	40%	24%

District sanitaire de Kankan

Le district sanitaire de Kankan compte 64 structures sanitaires publiques et un CS confessionnel: 45 PS, 17 CS, 1 hôpital régional, 1 centre LTO et 1 maternité.

Sept des structures ne sont pas fonctionnelles: Moussaya, Kossa, Maledou, Maramorea, Ourembaya, Fadou et Koma.

Les structures de Fodékariah, Moussaya, Gberedou-Baranama, Djimbala, Kiniéba et Ourembaya sont assez dégradées et ont besoin de rénovation.

Les latrines sont partout constituées d'une fosse cimentée avec pot local.

Les 34% ont accès à l'eau dans l'enceinte de la structure et 17% en dehors de l'enceinte mais dans les 100 m.

Les 77 % utilisent l'eau de forage contre 3 % pour la SEG.

22% des structures sont clôturées.

L'espace vert est aménagé dans 20% des cas.

Les structures de Kabada, Kankankoura, l'hôpital régional, Salamani, Tokounou, Daloba Sékou et le centre LTO font des analyses biomédicales.

La Mutuelle MURIGA est dans tous les CS ruraux.

Les principaux indices permettant de juger de l'opportunité de création de nouvelles structures publiques sont les suivants :

Tableau 38: Indicateurs pour Kankan

Indicateurs	Normes	Valeurs
Population/Nombre de PS	3000	7 234
Population/ Nombre de CS	10 000	20 346
Pourcentage de PS fonctionnels	100%	84%
Taux d'utilisation de la CPC	40%	28%

District sanitaire de Kérouané

A Kérouané, les PS de Diomandou, Toumandou, Kignegbena, Fabala, Bouro et Finari ne sont pas fonctionnels.

Les infrastructures des structures suivantes sont assez dégradées et nécessitent des rénovations: Somassaniah, Soromaya-Centre et Foundou

Seuls l'hôpital Préfectoral et CSU font des analyses de laboratoire.

Les espaces verts au sein des structures sont rarement aménagés dans le district sanitaire.

Seules 3 structures disposent d'eau dans l'enceinte: Damaro, CSU de Kérouané et l'hôpital Kérouané.

Ces structures disposent de latrines en fosse cimentée, possèdent l'eau dans l'enceinte et sont propres (locaux et cour).

Des mutuelles de santé existent depuis 2002 à Kounsankoro et la Commune urbaine depuis 2000.

Toutes les autres sous-préfectures possèdent des mutuelles depuis 2003.

Les principaux indices permettant de juger de l'opportunité de création de nouvelles structures publiques sont les suivants :

Tableau 39: Indicateurs pour Kérouané

Indicateurs	Normes	Valeurs
Population/Nombre de PS	3000	13 631
Population/ Nombre de CS	10 000	23 855
Pourcentage de PS fonctionnels	100%	57%
Taux d'utilisation de la CPC	40%	24%

District sanitaire de Kindia

Le district de Kindia compte 53 structures: 35 PS, 14 CS, un hôpital régional, une clinique et 2 dispensaires.

Les PS de Bamban et Kilissi ne sont pas fonctionnels. En plus de ceux-ci, ceux de Gomba Missidé, Simbaraya, Dar -ES – Salam, Fossikhouré, Gbinkily, et Tanènè Kaligoro sont assez dégradées et nécessitent des rénovations.

Les 15% des infrastructures sont dégradées, 55% sont dans un état correct, 30% dans un état intermédiaire.

L'hôpital régional et les CS de Manquépas, Cacia et Wondi font des analyses de laboratoire.

Les 55% ont accès à l'eau dans les 100 m au plus.

Les structures suivantes sont connectées au réseau de la SOGEL: Damakania Centre, Foulaya Centre, Barrage Kalé Cité, CS Manqué- pas, Cacia, Hopital Régional Kindia, CS Wondi, Kondoya, Molota Centre, Garafiri et Friguiagbé centre

Les espaces verts au sein des structures sont souvent aménagés dans le district sanitaire.

Kindia n'a pas de mutuelle de santé fonctionnelle quand bien même les potentialités existent partout.

Les principaux indices permettant de juger de l'opportunité de création de nouvelles structures publiques sont les suivants :

Tableau 40: Indicateurs pour Kindia

Indicateurs	Normes	Valeurs
Population/Nombre de PS	3000	10 203
Population/ Nombre de CS	10 000	25 508
Pourcentage de PS fonctionnels	100%	89%
Taux d'utilisation de la CPC	40%	42%

District sanitaire de Kissidougou

Le district de Kissidougou compte 74 structures dont 4 privées. Elles se composent de 46 PS, 16 CS, un hôpital préfectoral, 2 cabinets de soins infirmiers, 1 cabinet de sage-femme et 8 maisons d'accouchement.

Les structures suivantes ne sont pas fonctionnelles: Foniadou, Bouyé, Dembayara et Limaniya.

Les 15% des structures sont assez dégradées et méritent d'être rénovées: Foniadou, Kondian, Fermessadou-Pombo, Massakondou, Saldou, Firawa Centre, Gbayan, Gbangbadou centre, Kènèma-Bomba, Kissi-Yalankoro, Yardo, Madina, Balansama, Bambassiria et Dembayara

Les 62% des infrastructures sont dans un état correct et 23% dans un état intermédiaire.

Yende-Millimou, Limaniya et l'hôpital Préfectoral font des analyses de laboratoire.

Les 45% ont accès à l'eau dans les 100 m au plus.

Seules les structures de la Commune urbaine sont connectées au réseau de la SOGEL.

Les espaces verts au sein des structures sont souvent aménagés dans le district sanitaire.

Il existe la mutuelle des CS de la CU et la mutuelle du CS de Fermessadou.

Les autres essaient timidement d'emboîter le pas.

Tout le district pourrait abriter des mutuelles viables.

Les principaux indices permettant de juger de l'opportunité de création de nouvelles structures publiques sont les suivants :

Tableau 41: Indicateurs pour Kissidougou

Indicateurs	Normes	Valeurs
Population/Nombre de PS	3000	5 548
Population/ Nombre de CS	10 000	17 015
Pourcentage de PS fonctionnels	100%	93%
Taux d'utilisation de la CPC	40%	36%

District sanitaire de Koubia

Le district de Koubia compte 25 structures, toutes publiques. Elles se composent de 18 PS, 6 CS et un hôpital préfectoral.

Hormis l'hôpital, chacune des structures n'est constituée que d'un seul bâtiment.

Les PS de Bamba et Tountéba ne sont pas fonctionnels.

Les latrines sont hygiéniques et toutes les structures utilisent de l'eau de forage. Les 72% de ces structures n'ont accès à ce forage qu'au-delà de 100 m.

Les espaces verts au sein des structures sont rarement aménagés dans le district sanitaire.

La mutualisation y est embryonnaire.

Les principaux indices permettant de juger de l'opportunité de création de nouvelles structures publiques sont les suivants :

Tableau 42: Indicateurs pour Koubia

Indicateurs	Normes	Valeurs
Population/Nombre de PS	3000	6 329
Population/ Nombre de CS	10 000	18 989
Pourcentage de PS fonctionnels	100%	89%
Taux d'utilisation de la CPC	40%	29%

District sanitaire de Koundara

Le district de Koundara compte 18 structures, soient dont 1 PS privé. Elles se composent de 10 PS, 7 CS et un hôpital préfectoral.

Les PS de Tabadel, Koudian et Madina Badiar ne sont pas fonctionnels.

Les 28 % de ces structures sont dans un état avancé de dégradation et mériteraient d'être rénovées, il s'agit de: Guingan, Kamaby 2, Centre Hospitalier, Mosquée et Youkounkoun

Les 28 % des structures se trouvent dans un état correct: Saréboïdo, Sambailo Centre, Koudian, Madina Badiar et Ourousse.

Les 44% restants se trouvent
dans un état intermédiaire.

L'hôpital et le CS de Saréboïdo font des analyses de laboratoire.

Les latrines sont hygiéniques et toutes les structures utilisent de l'eau de forage. Les 17% de ces structures n'ont accès à ce forage qu'au-delà de 100 m.

Les espaces verts au sein des structures ne sont aménagés dans le district sanitaire qu'à Ourouss.

La mutualisation y est embryonnaire.

Les principaux indices permettant de juger de l'opportunité de création de nouvelles structures publiques sont les suivants :

Tableau 43: Indicateurs pour Koundara

Indicateurs	Normes	Valeurs
Population/Nombre de PS	3000	12 526
Population/ Nombre de CS	10 000	16 105
Pourcentage de PS fonctionnels	100%	67%
Taux d'utilisation de la CPC	40%	42%

District sanitaire de Kouroussa

Le district de Kouroussa compte 42 structures, toutes publiques. Elles se composent de 29 PS, 12 CS et un hôpital préfectoral.

Les PS suivants ne sont pas fonctionnels, surtout par manque d'agents. Dans quelques cas, il s'agit de nouvelles structures non lancées ou de structures dégradées: Fadama, Sanankoro, Kourala, Manfran, Kanséréya, Morignoumala, Soronkoni, Sérékroni, Sidia, Flowaro, Hérémakono, Fadou, Cisséla Sokono, Nono, Kakidi, Sanacia, Bokoro et Moussayah

Les 36 % des structures sont dans un état avancé de dégradation et mériteraient d'être rénovées, il s'agit de: Kourala, Manfran, Banféle Centre, Wassaya, Flowaro, Yarakouda-Centre, Farakoba, Kiniéro Centre, Ballan, Préfectoral Kouroussa, Kouroussa Koura, Komola, Sanguiana Centre, Sanacia et Bokoro.

Seuls 33 % des structures se trouvent dans un état correct.

Seul l'hôpital fait des analyses de laboratoire.

Les latrines sont hygiéniques et près de 80% des structures utilisent de l'eau de forage. Les 45% des structures n'ont accès à l'eau qu'au-delà de 100 m.

Les espaces verts au sein des structures sont très courants.

Dans la préfecture il existe 78 mutuelles fonctionnelles:

Babila 5, Balato 5, Banféle 10, Baro 8, Cisséla 7, Douako 9, Doura 7, Kiniéro 7, Komola 5, Koumana 2, Kouroussa 6, Sanguiana 6

Certaines existent sans agrément ; il serait souhaitable de leur accorder les facilités pour en obtenir.

Les cotisations sont déjà faites et l'enchantement des populations en faveur de cette mutualisation est un facteur très encourageant.

Les principaux indices permettant de juger de l'opportunité de création de nouvelles structures publiques sont les suivants :

Tableau 44: Indicateurs pour Kouroussa

Indicateurs	Normes	Valeurs
Population/Nombre de PS	3000	6 384
Population/ Nombre de CS	10 000	15 429
Pourcentage de PS fonctionnels	100%	38%
Taux d'utilisation de la CPC	40%	19%

District sanitaire de Labé

Le district de Labé compte 62 structures, dont une privée. Elles se composent de 42 PS, 19 CS et un hôpital régional.

Seuls les PS de Sala, Hamdallaye et Besséya ne sont pas fonctionnels.

Seuls les CSU de Daka et Ley-saré et l'hôpital font des analyses de laboratoire.

Les latrines sont hygiéniques et les sources d'eau des plus variées: 56% fonctionnent avec des puits améliorés, 13% de l'eau de forage, 11% de puits traditionnels.

Seuls les 10% des structures n'ont accès à l'eau qu'au-delà de 100 m.

Les espaces verts au sein des structures sont très courants.

L'abondance de groupements associatifs est un facteur de mutualisation dans ce district.

Les principaux indices permettant de juger de l'opportunité de création de nouvelles structures publiques sont les suivants :

Tableau 45: Indicateurs pour Labé

Indicateurs	Normes	Valeurs
Population/Nombre de PS	3000	7 425
Population/ Nombre de CS	10 000	17 325
Pourcentage de PS fonctionnels	100%	76%
Taux d'utilisation de la CPC	40%	22%

District sanitaire de Lélouma

Le district de Lélouma compte 32 structures, toutes publiques. Elles se composent de 21 PS, 10 CS et un hôpital préfectoral.

Seuls les PS de Horè Hollandè, Labiko, Foyé, Sanama, Déna et Hidayatou ne sont pas fonctionnels.

Le CSU de Pétel, le CS de Lafou et l'hôpital font des analyses de laboratoire.

Les latrines sont hygiéniques et les sources d'eau des plus variées: 56% fonctionnent avec des puits améliorés, 13% de l'eau de forage, 11% de puits traditionnels.

Seuls les 10% des structures n'ont accès à l'eau qu'au-delà de 100 m.

Les espaces verts au sein des structures sont très courants.

Il existe une mutuelle de santé fonctionnelle dans la CRD de Diountou depuis 2003.

Elle est aussi implantée à Thianghel Bori et Sagalé, mais n'est pas encore fonctionnelle.

Les principaux indices permettant de juger de l'opportunité de création de nouvelles structures publiques sont les suivants :

Tableau 46: Indicateurs pour Lélouma

Indicateurs	Normes	Valeurs
Population/Nombre de PS	3000	8 068
Population/ Nombre de CS	10 000	16 943
Pourcentage de PS fonctionnels	100%	71%
Taux d'utilisation de la CPC	40%	27%

District sanitaire de Lola

Le district de Lola compte 46 structures, dont deux PS privés. Elles se composent de 36 PS, 9 CS et un hôpital préfectoral.

39% des PS ne sont pas fonctionnels ; il s'agit de ceux de Gbah, Faboridou, Fakouroudouba, Fandou, Gonota, Moribadou, Tonon, Gopouta, Gbèkè, Gôh, Togbanata, Gbakoré , Gbotoro et Samoukadou.

37% des infrastructures sont dégradées et méritent des rénovations et 22% possèdent une infrastructure en bon état.

Dans 43% des cas, lorsque les latrines existent, elles ne consistent qu'en une fosse sommaire, peu hygiénique.

Les 61% des structures n'ont pas accès à l'eau dans les 100 m; 74% des structures se servent d'eau de forage.

Le PS du camp des réfugiés à Lainé et l'hôpital font des analyses de laboratoire.

Les espaces verts au sein des structures sont très courants.

La mutuelle de santé MURIGA existe dans toutes les CRD et la Commune urbaine depuis 2000, mais ne fonctionne pas.

Sont fonctionnelles les mutuelles de santé suivantes: Mutuelle de santé CIDR, Lola Centre depuis 2003, Yénéta (Kokota) depuis 2003, Gama Koni Koni (2004) et Zougouéta (2005)

Les principaux indices permettant de juger de l'opportunité de création de nouvelles structures publiques sont les suivants :

Tableau 47: Indicateurs pour Lola

Indicateurs	Normes	Valeurs
Population/Nombre de PS	3000	4 897
Population/ Nombre de CS	10 000	18 502
Pourcentage de PS fonctionnels	100%	59%
Taux d'utilisation de la CPC	40%	15%

District sanitaire de Macenta

Le district de Macenta compte 59 structures. Elles se composent de 45 PS, 12 CS, le centre médical de la philafricaine et un hôpital préfectoral.

Seuls les PS de Zinigrozou et Gozombou ne sont pas fonctionnels.

Les 15% des infrastructures sont dégradées et méritent des rénovations. Il s'agit des structures de Tilibaye, Fassankoni Centre, Hérémakono–Pmi, Noborotono, Yézou, Sédimaï, Massadou, Guilaotazou et Irié.

Seuls les 27% des structures ont état qualifié de bon par la DPS.

Les latrines sont partout hygiéniques.

Les 71% des structures n'ont pas accès à l'eau dans les 100 m; 90% des structures se servent d'eau de forage.

Koyamah Centre, l'Hôpital Central, Patrice - Macenta Koura, Philatricaine centre médical et Hérémakono - Pmi font des analyses de laboratoire.

Les espaces verts au sein des structures sont très courants.

Il y a une mutuelle embryonnaire des fonctionnaires de l'état au niveau de l'hôpital.

L'ONG PAGEV s'intéresse aussi à l'implantation des mutuelles de santé dans la préfecture.

Philafricaine est parapublic. Les premiers contacts sont payants, mais les produits redistribués aux agents pour motivation ; ils ont un petit fond pour les indigents (soins, transport, nourriture des hospitalisés); ils hospitalisent gratuitement les cas de lèpre et tuberculose ; leurs ressources consistent en des dons des églises d'Europe (Suisse, Belgique, Angleterre, France); c'est une ONG qui appuie l'Etat dans la prise en charge des cas de lèpre et tuberculose dans toute la région forestière. Elle est basée à Macenta, où il y a leur hôpital.

Plan appuie sérieusement la DPS en prenant en charge les traitements de quelques agents de santé communautaires.

Les principaux indices permettant de juger de l'opportunité de création de nouvelles structures publiques sont les suivants :

Tableau 48: Indicateurs pour Macenta

Indicateurs	Normes	Valeurs
Population/Nombre de PS	3000	7 744
Population/ Nombre de CS	10 000	29 041
Pourcentage de PS fonctionnels	100%	96%
Taux d'utilisation de la CPC	40%	17%

District sanitaire de Mali

Le district de Mali compte 42 structures, toutes fonctionnelles. Elles se composent de 27 PS, 13 CS, une pharmacie privée et un hôpital préfectoral.

Les 29% des infrastructures sont dégradées et méritent des rénovations. Il s'agit des structures de Missidé, Sériya, Boudougoula, Boulléré, Kounkouré, Kalonso, Madina Wora, Bara, Doumoun Louda, Dara, Sougué et Bassaya.

Les 48% des structures ont état qualifié de bon par la DPS.

Près de 20% des structures n'ont pas latrines hygiéniques.

L'accès à l'eau est un problème courant dans le district.

Le CS de Yimbéring est des plus propres et performants de la région.

Les espaces verts au sein des structures sont très courants.

Six mutuelles sont en phase de démarrage: Yimbéring, D. Sigon, Mali-Centre, M. Wora, Téliré, Salambandé.

En perspective, deux nouvelles sous-préfectures par an. Dans l'immédiat, Fogou et Dougountounni.

Les structures de Balaki, Hidayatou, Lébékéré sont peu fréquentées. Une enquête communautaire réalisée sera bientôt finalisée sur la non fréquentation de ces structures.

Les principaux indices permettant de juger de l'opportunité de création de nouvelles structures publiques sont les suivants :

Tableau 49: Indicateurs pour Mali

Indicateurs	Normes	Valeurs
Population/Nombre de PS	3000	10 072
Population/ Nombre de CS	10 000	20 144
Pourcentage de PS fonctionnels	100%	100%
Taux d'utilisation de la CPC	40%	17%

District sanitaire de Mamou

Le district de Mamou compte 59 structures dont un cabinet de soins infirmiers et une officine. Elles se composent en outre de 37 PS, 19 CS et un hôpital régional.

29% des structures datent de 2005 et 56% des structures datent de 2000 ou plus récemment.

Seul le CS de Boulliwel est dégradé et mérite des rénovations.

Les 15% des structures sont connectées au réseau de la SOGEL.

Les latrines sont partout hygiéniques mais 61% n'ont pas accès à l'eau dans les 100 m. un grand déficit de personnel est observé au niveau des PS ruraux .

L'hôpital régional et les CS de Sabou et Poudrière font des analyses de laboratoire.

Les espaces verts au sein des structures sont très courants.

Il y a deux mutuelles de santé fonctionnelles:

La mutuelle de santé de Boulliwel et la mutuelle de Séré appelée Bhantal Séré.

Deux autres sont créées mais n'ont pas encore fonctionné: Dounet (Bhantal Dyama) et Niagara (Waliyan).

La propreté des locaux et de la cour à Mamou est largement reliée à la candidature des structures du district sanitaire au Concours Qualité de la GTZ/PSSS.

Les principaux indices permettant de juger de l'opportunité de création de nouvelles structures publiques sont les suivants :

Tableau 50: Indicateurs pour Mamou

Indicateurs	Normes	Valeurs
Population/Nombre de PS	3000	7 913
Population/ Nombre de CS	10 000	15 409
Pourcentage de PS fonctionnels	100%	54%
Taux d'utilisation de la CPC	40%	26%

District sanitaire de Mandiana

Le district de Mandiana compte 47 structures, toutes publiques. Elles se composent de 35 PS, 11 CS et un hôpital préfectoral.

21% des structures ne sont pas fonctionnelles ; il s'agit des PS de Bananfara, Falama, Orialen, Banakoro-Centre, Kodiaraninda-Centre

Zinigoroizou, Bankoumana Centre, Balandougou, Farabakoura et Kouomakoro.

55% des structures sont dégradées et mériteraient des rénovations; il s'agit de celles de: Kiniènkoura, Niani, Sidikila, Dialakoro Centre (Alpha Yaya), Kantédou Balandou, Bananfara, Binikala Centre, Mali Faraba, Farassababèn, Konkoye, Diarakourou, Falama, Kantoumania, Moussadou, Orialen, Banakoro-Centre, Kodiaraninda-Centre, M'Balia centre, Bankoumana Centre, Koundian Centre, Limbana, Nyantanina Centre, Bougoula, Noumoudjila, Saladou centre et Faralako Centre

Il n'existe qu'une mutuelle de santé, celle du personnel de santé. On prévoit de créer une mutuelle par sous-préfecture.

Les principaux indices permettant de juger de l'opportunité de création de nouvelles structures publiques sont les suivants :

Tableau 51: Indicateurs pour Mandiana

Indicateurs	Normes	Valeurs
Population/Nombre de PS	3000	6 053
Population/ Nombre de CS	10 000	19 262
Pourcentage de PS fonctionnels	100%	71%
Taux d'utilisation de la CPC	40%	24%

District sanitaire de N'Zérékoré

Le district de N'Zérékoré compte 75 structures, dont 7 privées. Elles se composent de 52 PS, 14 CS, 1 cabinet de soins infirmiers, 4 pharmacies privées, 1 centre LTO, 1 cabinet de soins ophtalmologiques, un laboratoire d'analyse et un hôpital régional.

Les 10% des structures ne sont pas fonctionnelles ; il s'agit de: Nienh, Zogota, Boma-Nord, Yalakpala, Komata, Kotozou et N'Zao

28% font des analyses de laboratoire ; il s'agit des structures de Bounouma, Commercial, Daniné, Nienh, Cedba, Kobela, Koropara, Koule 2, Dorota, Gonian, Hopital Régional, Horoya, Mohomou, Pale, Mission Catholique, Nyankoye Thea, Croix rouge, Gbouo, Soulouta, Womey et Yalenzou

Les latrines sont hygiéniques ; mais l'eau n'est accessible dans les 100 m que pour 27% des structures.

Les principaux indices permettant de juger de l'opportunité de création de nouvelles structures publiques sont les suivants :

Tableau 52: Indicateurs pour N'Zérékoré

Indicateurs	Normes	Valeurs
Population/Nombre de PS	3000	6 745
Population/ Nombre de CS	10 000	25 056
Pourcentage de PS fonctionnels	100%	79%
Taux d'utilisation de la CPC	40%	27%

District sanitaire de Pita

Le district de Pita compte 71 structures, dont 2 pharmacies privées et un cabinet de soins infirmiers. Elles se composent de 52 PS, 13 CS, 1 cabinet de soins infirmiers, 2 pharmacies privées, 1 cabinet de soins infirmiers, la LTO, 1 dispensaire (AMA) et un hôpital préfectoral.

Les 31% des structures ne sont pas fonctionnelles.

18% sont dégradés et méritent des rénovations: Bantignel, Mélikasa, Gadha Bhoundouwol, Darou, Gongorè, Ley-Miro, Bourkadié, Aindé, Missidé Hindé, Brouwal Hollandé, Dara, Saraya et Pellel Modiyabhé

Les latrines sont hygiéniques ; mais l'eau n'est pas accessible dans les 100 m pour 35% des structures.

Les mutuelles existantes sont Timbi Madina: UGTM, mutuelle communautaire de Timbi Madina, Gongoret et Brouwal Tappé

MURIGA est déjà fonctionnelle à Ninguélandé, Donghol-Touma, Maci, Timby Tounny.

Les principaux indices permettant de juger de l'opportunité de création de nouvelles structures publiques sont les suivants :

Tableau 53: Indicateurs pour Pita

Indicateurs	Normes	Valeurs
Population/Nombre de PS	3000	5 693
Population/ Nombre de CS	10 000	22 773
Pourcentage de PS fonctionnels	100%	58%
Taux d'utilisation de la CPC	40%	31%

District sanitaire de Siguiri

Le district de Siguiri compte 78 structures, dont 3 PS privés. Elles se composent de 63 PS, 14 CS et un hôpital préfectoral.

Toutes les structures sont fonctionnelles.

39% sont dégradés et méritent des rénovations: Bankon, Alahiné, Dalamban, Kolenda, Kolita, Kourako, Kouremale, Mansala, Soumbarakolen, Bougourou, Franwalia, Boukaria, Naboun, Soumbaraya, Dialawassa, Tondo, Gbenkorokoro, Leleda, CS Siguirikoura, Niandankoura, Siguirikoura , Kignébakoura, Koyarani, Dibiya, Boukaria, Doura, Fétékou et Damissakoro

Les latrines sont hygiéniques ; mais l'eau n'est pas accessible dans les 100 m pour 73% des structures. Le Projet ADRASMIS a créé 72 caisses de mutuelles de santé à Norassoba, Kintinian, Franwalia, Niagassola, Doko, la CU

Le PPSG a installé 6 caisses dans la CU et à DOKO; ce projet a construit le CS et l'a équipé. Il a également fourni une moto et l'ambulance pour l'hôpital.

La DPS en partenariat avec la Maternité sans risque a installé d'autres caisses pour prendre les 6 autres sous-préfectures.

Les principaux indices permettant de juger de l'opportunité de création de nouvelles structures publiques sont les suivants :

Tableau 54: Indicateurs pour Siguiri

Indicateurs	Normes	Valeurs
Population/Nombre de PS	3000	5 612
Population/ Nombre de CS	10 000	24 054
Pourcentage de PS fonctionnels	100%	100%
Taux d'utilisation de la CPC	40%	25%

District sanitaire de Téliélé

Le district de Tougé compte 39 structures: l'hôpital préfectoral, 14 CS et 24 PS.

Les 25% des PS ne sont pas fonctionnels: Boussoura, Mallalcondo, Kaïlondji, Bely, Sinta Centre et Missidé Kébou

Le CS de Koba Centre et les PS de Labha-N'Dian, Mabhè, Kaïlondji, Konsotamy Centre, Missidé Kébou, Tossokéré et Djindjima sont dégradés et méritent des rénovations .

Le CS de Koba et les PS de Boussoura, bha N'Dian , ïlondji-Centre, Tarihoye Hassane, Missidé Kébou, Lalifan, Diougourou et Tossokéré n'ont pas de latrines.

Les 50% des structures n'ont accès qu'à l'eau de rivière et ce, au-delà de 100 m.

Il n'existe pas de mutuelle.

Les principaux indices permettant de juger de l'opportunité de création de nouvelles structures publiques sont les suivants :

Tableau 55: Indicateurs pour Téliélé

Indicateurs	Normes	Valeurs
Population/Nombre de PS	3000	11 764
Population/ Nombre de CS	10 000	21 719
Pourcentage de PS fonctionnels	100%	75%
Taux d'utilisation de la CPC	40%	14%

District sanitaire de Tougué

Le district de Tougué compte 30 structures: l'hôpital préfectoral, 10 CS et 19 PS.

Les 15% des structures ne sont pas fonctionnelles: PS de Barita, Malipan, Koin 2, Sangouya et Kémaya.

Plus de 50% des PS sont dégradés et méritent des rénovations: Fello Diafounabhè, Kaffa, Kégna, Tangaly, Kouratongo, Horè Kollet, Sangouya, Kondieya, Kémaya et Korbonya

Les latrines ne sont hygiéniques quand elles existent que dans 40% seulement des structures ; l'eau n'est pas accessible dans les 100 m pour 70% des structures.

La mutualisation est embryonnaire.

Les principaux indices permettant de juger de l'opportunité de création de nouvelles structures publiques sont les suivants :

Tableau 56: Indicateurs pour Tougué

Indicateurs	Normes	Valeurs
Population/Nombre de PS	3000	7 464
Population/ Nombre de CS	10 000	14 182
Pourcentage de PS fonctionnels	100%	74%
Taux d'utilisation de la CPC	40%	22%

District sanitaire de Yomou

Le district sanitaire de Yomou couvre 27 structures: l'hôpital préfectoral, 7 CS, 18 PS et 1 dispensaire. Sur les postes de santé, sauf ceux de Zabia et Soopa ne sont pas fonctionnels. Le PS de Zabia et les CS Bignamou et Bhèta sont dégradés et méritent des rénovations.

L'hôpital préfectoral est en cours de rénovation sur financement de l'Union Européenne ; il s'agit d'une rénovation partielle pour des raisons budgétaires qui porte essentiellement sur le plateau technique et le laboratoire.

Grâce à l'animation et à l'appui technique du CIDR, le mouvement mutualiste connaît une certaine ampleur dans le district. Dans ce cadre, 8 mutuelles sont fonctionnelles réparties comme suit :

Les mutuelles de la Commune urbaine

1. District de Kpaolé: 04/08/2000
2. Yomou Centre: 09/12/2000
3. Komou Sud: 07/06/2004

Les mutuelles de la CRD de BOWE

1. BOWE depuis le 08/11/2000
2. Ouro: 09/12/2001
3. Yalakpalé: 01/09/2001

Les mutuelles de la CRD de Diécké

1. Saoro 24/05/2002
2. Bignamou: 12/06/2003

Les zones potentielles d'implantation de mutuelles sont les CRD de Bhéta, Banié et Péla.

Les principaux indices permettant de juger de l'opportunité de création de nouvelles structures publiques sont les suivants :

Tableau 57: Indicateurs pour Yomou

Indicateurs	Normes	Valeurs
Population/Nombre de PS	3000	9 314
Population/ Nombre de CS	10 000	23 951
Pourcentage de PS fonctionnels	100%	89%
Taux d'utilisation de la CPC	40%	30%

IV. Situation des mutuelles

Ce chapitre ne fait pas partie d'une carte sanitaire classique, mais a été rajoutée pour répondre aux termes de référence.

IV.1 Typologie

Actuellement dans le paysage des mutuelles, selon la population cible, on distingue 3 types de mutuelles :

Les Mutuelles pour les Risques de La Grossesse et de l'Accouchement (MURIGA) sont des mutuelles des femmes en âge de procréer qui prennent en charge les dépenses liées à la grossesse et à l'accouchement, y comprises les césariennes.

Les Mutuelles Communautaires des Aires de Santé (MUCAS) ou de territoire géographique sont des groupements couverts auxquels sont libres d'adhérer tous les habitants d'un village sans distinction de sexes. Elles couvrent les pathologies susceptibles d'être prises en charge dans les établissements de soins.

Les Mutuelles Professionnelles (MUPROF) sont développées surtout dans les secteurs de la santé et des douanes. Elles ont le même spectre de couverture de risques que les MUCAS. Elles se subdivisent en mutuelles du secteur formel et informel.

IV.2. Institutions intervenant dans l'appui aux mutuelles

Les interventions des institutions partenaires se divisent en 3 groupes :

- L'appui technique sans assistance financière ni fourniture d'équipement ;
- L'appui technique avec mise en place d'un fonds de garantie mais sans équipement ;
- L'appui technique sans fonds de garantie, mais avec apport d'équipement ;
- L'appui technique avec fonds de garantie et mise à disposition d'équipement.

Il est important de signaler que les équipements fournis concernent surtout la santé de la reproduction dans le cadre de la réduction de la mortalité maternelle.

Tableau 58: institutions appuyant les mutuelles

Institutions	Zones d'intervention	Types de mutuelles appuyées
GTZ	Régions de Mamou, Labé et Faranah	Appui technique aux mutuelles communautaires
CIDR	Préfectures de Yomou, Lola, N'Zérékoré	Appui technique et fonds de garantie
UNICEF	Dabila, Kissidougou, Forécariah	Appui technique, Ambulance et équipement
UNFPA	Zone non définie	Equipement en ambulance et matériel médical

Banque Mondiale	Zones non définies	Appui technique du MSP, et équipement
USAID	Mandiana, Kankan, Kouroussa, Dinguiraye	Appui technique

IV.3 Taux de couverture des mutuelles

En ne considérant que les mutuelles qui sont effectivement fonctionnelles, la situation se présente comme suit :

Tableau 59: Taux de couverture de quelques mutuelles

Préfectures	Bénéficiaires	Population préfecture	Pourcentage
Boffa	1 345	194 610	0,69%
Dabola	3 136	137 593	2,28%
Dalaba	2 884	169 808	1,70%
Dinguiraye	3 074	170 046	1,81%
Forécariah	2314	249 472	0,93%
Kindia	1876	357 118	0,53%
Kissidougou	4 615	255 229	1,81%
Koubia	7 595	113 939	6,67%
Koundara	1 432	112 737	1,27%
Kouroussa	897	185 157	0,48%
Labé	15 112	311 856	4,85%
Lélouma	2 278	169 439	1,34%
Lola	1 737	166 523	1,04%
Mali	2 458	261 877	0,94%
Mamou	1 300	292 787	0,44%
Mandiana	6453	211 886	3,05%
N'Zérékoré	6180	350 789	1,76%
Pita	25 321	296 053	8,55%
Siguiri	6 542	336 767	1,94%
Télimélé	2 134	282 357	0,76%
Tougué	5 392	141 823	3,80%
Yomou	6 164	167 662	3,68%
Total	110 239	4 935 528	2,23%

Par rapport à leurs zones d'implantation, le nombre de personnes bénéficiaires des services des mutuelles est seulement de 2,23%. Le nombre total d'adhérents est de 25 516, soit un rapport de 4,32.

IV.4 Organisation actuelle

L'organisation des mutuelles est régie par le Décret 050/PRG/SGG du 11 Octobre 1994 qui les place sous l'autorité du Ministère des Affaires Sociales. Selon ce texte, les sociétés mutualistes sont des groupements à but non lucratif qui, au moyen des cotisations de leurs membres se proposent de mener dans l'intérêt de ceux-ci ou de leurs familles une action de prévoyance de solidarité ou d'entraide visant notamment :

- La prévention des risques sociaux et la réparation de leurs conséquences,
- L'encouragement de la maternité et la protection de la famille et de l'enfant,
- Le développement moral, intellectuel et physique de leurs membres.

Un arrêté du Ministère chargé des Affaires Sociales établit des statuts types et détermine les dispositions de ces statuts qui ont un caractère obligatoire.

Les sociétés mutualistes peuvent se regrouper et constituer des fédérations suite aux délibérations concordantes de leurs assemblées générales.

Sur le plan administratif, toute mutuelle doit avoir un Conseil d'administration et se réunir au moins une fois par an en assemblée générale pour se prononcer sur le compte rendu de gestion morale et financière de l'organe délibérant mis en place.

Sur le plan de la capacité civile, les mutuelles peuvent recevoir et employer les sommes provenant des cotisations des membres honoraires et participants, ainsi que toutes autres recettes régulières, prendre des immeubles en bail et faire tous actes de simple administration.

L'acquisition et la construction d'immeubles par les sociétés mutualistes sont subordonnées à une autorisation préalable du Ministère chargé des Affaires Sociales.

Sur le plan social, les sociétés mutualistes peuvent créer des œuvres sociales telles que les dispensaires, maternités, consultations de nourrissons, en général toute œuvre d'hygiène, de prévention, de cure ainsi que des maisons de repos et de retraite. Elles peuvent également créer des pharmacies et des cabinets dentaires qui doivent être gérés dans les conditions définies par la loi, après avis du Ministère de la Santé Publique.

IV.5 Risques couverts par les mutuelles

Parmi les mutuelles fonctionnelles, en terme de couverture, on distingue 3 catégories :

- Les MURIGA qui ne prennent en charge que les risques spécifiques liés à la grossesse et à l'accouchement aussi bien au niveau primaire que secondaire ;
- Les mutuelles de santé qui prennent en charge les risques primaires et secondaires des femmes et des enfants,
- Les mutuelles de santé qui couvrent tous les risques aux niveaux primaire et secondaire selon le paquet d'activités disponibles au niveau des établissements de soins.

Tableau 60: Répartition des risques couverts par les mutuelles

Risques couverts	Nombre	Part relative
Niveau primaire		
Consultation Primaire Curative	62	100,00%
Consultation Prénatale	62	100,00%
Vaccination des enfants	62	100,00%
Accouchements simples	62	100,00%
Niveau secondaire		
Accouchements compliqués et césariennes	51	82,26%
Hospitalisation pédiatrie	45	72,58%
Hospitalisation en médecine	40	64,52%
Hospitalisation en Chirurgie	40	64,52%
Hospitalisation en gynécologie	40	64,52%
Niveau tertiaire		
Evacuations sanitaires au CHU	0	0,00%
Evacuation sanitaire à l'étranger	0	0,00%

Source : Direction nationale des Etablissements de Soins Avril 2005

Il est à remarquer que les risques qui sont couverts à 100% concernent les soins de santé primaires, les soins secondaires ne le sont en moyenne que dans 70% des mutuelles fonctionnelles.

IV.6 Relations avec l'offre de soins

Utilisation des services de soins par les mutualistes

Selon les données traitées de la section financement du Ministère de la Santé Publique, le taux d'utilisation dans les mutuelles est en moyenne de 29% contre 24% pour les non mutualistes. Cependant, il faut signaler qu'il existe de grandes variations entre les régions et les préfectures comme le montre le tableau ci-dessous :

Tableau 61: Distribution du taux d'utilisation des structures publiques par les mutualistes

Préfectures	Bénéficiaires	Consultations	Part relative
Yomou	6 164	3 521	57,12%
Lola	1 737	435	25,04%
N'Zérékoré	6180	2 967	48,01%
Labé	15 112	3 784	25,04%
Pita	25 321	6 721	26,54%
Télimélé	2 134	476	22,31%
Kindia	1876	394	21,00%

Source : Direction nationale des Etablissements de Soins Avril 2005

IV.7 Répartition géographique

Les entretiens avec les DPS/DCS ont permis d'inventorier les mutuelles existantes et de voir dans le cas de chaque préfecture, les zones potentielles pour implanter des mutuelles viables.

La carte 6 montre le niveau actuel de la mutualisation dans le secteur de la santé. On y observe en général, un faible taux de mutualisation au niveau national, bien que l'idée gagne du terrain. Forécariah, la Haute Guinée et un peu le plateau central foutanien sont les seules zones mutualisées. Le reste de la Basse côte, la région forestière et le nord-est foutanien sont très peu mutualisés.

Pour qu'une zone donnée puisse être un lieu potentiel d'implantation de mutuelle viable, il faudrait simultanément qu'il existe:

- des activités génératrices de revenus ;
- l'esprit d'organisation associative ;
- au moins 5 000 habitants ;
- une structure de soins (publique ou privée), ce qui est le cas pour presque toutes les zones du pays.

Sur cette base, on peut dire que toute la zone forestière pourrait abriter des mutuelles viables. Il en est de même des régions où existent des organisations de maraîchers et d'artisans comme dans la zone de Kindia à Labé ; les zones de riziculture irriguée en Basse Guinée et les zones minières peuvent aussi être également le siège de mutuelles viables.

Conclusion

La distribution géographique des structures sanitaires publiques à l'échelle nationale est globalement homogène; cependant, au niveau préfectoral, on voit des disparités non toujours justifiées par la densité de la population.

Beaucoup de structures de soins ne sont pas fonctionnelles parce que leur construction n'a pas été précédée d'une étude préalable. La DPS n'est informée qu'une fois la construction achevée et se pose alors le problème d'approvisionnement en personnel. Une étude préalable pourrait prévenir un tel problème ainsi que ceux résultant des constructions inadaptées ou excentrées.

Bien de structures de soins sont dégradées souvent par manque d'entretien. Une sensibilisation des travailleurs et de la population pour développer la culture de la maintenance et l'éveil de l'esprit d'émulation entre les structures pourrait également contribuer à freiner le délabrement de certains PS en milieu rural. Le Concours Qualité organisé annuellement par le PSS/ GTZ produit déjà une saine émulation entre structures participantes et améliore remarquablement la gestion, l'hygiène et la qualité des services.

S'agissant du secteur privé, on a remarqué que certains détenteurs d'agréments ne disposent pas de structures. Pour les structures existantes, les cabinets de soins infirmiers se confondent aux cabinets de soins médicaux, la confusion étant volontairement entretenue.

Si au niveau national, le privé représente les 20% des structures sanitaires du pays, à Conakry, les structures privées couvrent les 87% des structures existantes et à l'intérieur du pays ce pourcentage baisse à 4%. Le secteur privé est de ce fait essentiellement concentré à Conakry.

Les activités prévues dans les statuts ne sont pas toujours toutes effectuées. Les structures se spécialisent essentiellement selon la spécialité du premier responsable de la structure. Le service public fournit dans certaines structures privées, plus de la moitié des ressources humaines requises pour le fonctionnement ce qui pourrait ouvrir des voies de collaboration entre ces deux groupes dans un souci de complémentarité au bénéfice de la population.

L'étude des bassins de desserte des structures de référence montre que la proximité n'est pas un facteur de fréquentation, la Commune d'appartenance fournissant souvent de l'ordre de 20% de la clientèle, les autres Communes autour de 50% et les Préfectures les 30% restants.

Ces bassins de desserte se démarquent systématiquement de ceux des structures associatives ou confessionnelles, pour lesquelles la proximité est un facteur essentiel de fréquentation. Entre 20 et 80% des patients viennent du quartier d'appartenance; plus de 66% viennent de la Commune d'appartenance.

La fréquentation des CS du pays en CPC n'est que de 0,27 en 2004 pour un objectif visé de 0,60. La dispersion des résultats d'une région à l'autre est faible.

Le personnel médical formé est insuffisant par rapport aux structures publiques et le personnel existant est inégalement réparti; une redistribution améliorerait substantiellement la qualité des services offerts.

Les enquêtes ont aussi montré qu'une bonne part du marché revient au secteur privé informel: Vente illicite de médicaments et soins. Les campagnes contre cette vente illicite n'ont pas permis d'atteindre les résultats attendus, tant les enjeux financiers sont considérables, les populations pauvres et sensibles au moindre centime de différence dans les coûts, quitte à tomber dans la contrefaçon et ses conséquences. Le laboratoire central devrait davantage, avoir son rôle à jouer dans les autorisations de vente, développer encore plus la commercialisation des médicaments génériques dans les structures publiques.

Une étude systémique sur le secteur informel mérite d'être effectuée au sein de tout le territoire tant il occupe une place prépondérante et mérite d'être documenté. Une telle étude recommanderait au besoin, l'assouplissement de l'obtention des agréments et autorisations, plus de rigueur dans les contrôles où les responsabilités de chacun des acteurs seraient clairement définies. Elle pourrait aussi proposer un marché à définir entre les secteurs public et privé pour l'amélioration de qualité des services offerts à la population à des coûts supportables.

Ce travail est loin d'être exhaustif ; il mérite d'être complété et régulièrement actualisé.

Si les prochains plans d'implantation de nouvelles structures venaient à tenir compte de cette distribution géographique actualisée, nos objectifs auront été atteints.

Nous recommandons dans la suite d'envisager de nouvelles mesures pertinentes et non redondantes par rapport aux premières pour enrichir la base de données et de pérenniser la carte par une mise à jour régulière; des fiches standard suivies d'un guide de remplissage peuvent être disponibles. Nous recommandons également de proposer une fréquence de mise à jour et situer les responsabilités des différents acteurs.

Nous conseillons de mieux étudier les demandes de création de nouvelles infrastructures publiques ou privées car il existe dans les districts sanitaires des zones de concentration où se développe une concurrence stérile entre les structures plus qu'une complémentarité qui serait au bénéfice des populations. Il est de la responsabilité première du Ministère de la Santé d'assurer la régulation du système de santé.

Les indices pouvant servir à l'analyse et à la prise de décision sont le nombre d'habitants par Poste de santé, le nombre d'habitants par Centre de Santé, le pourcentage de fonctionnalité des structures existantes pour des raisons structurelles et le taux d'utilisation à la Consultation Curative.

Enfin, la carte du découpage sous-préfectoral actuellement en usage peut être améliorée grâce à la banque de données ainsi constituée.

Annexes

A.1 Liste des structures de soins publiques par sous-préfecture et par préfecture

PREFECTURE DE BOFFA

N°	Nom	PREF	Sous-Pref	QuaDis	Type
1	Farenya	Boffa	Boffa-Centre	Farenyah	PS
2	Sagna Pauliya	Boffa	Boffa-Centre	Bakoro	PS
3	Lonking	Boffa	Boffa-Centre	Lonking	PS
4	Khatia	Boffa	Boffa-Centre	Khatia	PS
5	Lakhata	Boffa	Boffa-Centre	Lakhata	PS
6	Bolonde	Boffa	Boffa-Centre	Bolonde	CS
7	Hopital Central	Boffa	Boffa-Centre	Almamyah	Hôp. préfectoral
8	Mélikhouré	Boffa	Colia	Mélikhouré	PS
9	Yoya	Boffa	Colia	Yoya	PS
10	Gobidiè	Boffa	Colia	Gobidiè	PS
11	Dar Es Salam	Boffa	Colia	Gobidjè	PS
12	Colia	Boffa	Colia	Colia Centre	CS
13	Bilinsadé	Boffa	Douprou	Sobanet	PS
14	Koumbaya	Boffa	Douprou	Koundindé	PS
15	Douprou	Boffa	Douprou	Douprou	CS
16	Dixinn	Boffa	Koba	Dixinn	PS
17	M'Bendia	Boffa	Koba	Souguébounyi	PS
18	Kottèya- Kito	Boffa	Koba	Ile Kitto	PS
19	Koba-Tatéma	Boffa	Koba	Tatéma	CS
20	Yétékhoundouk houn	Boffa	Lisso	Yétékhoundouk houn	PS
21	Wondetty	Boffa	Lisso	Lisso Centre	PS
22	Bondy	Boffa	Lisso	Lisso Centre	PS
23	Missira	Boffa	Lisso	Missira	PS
24	N'Dantari Centre	Boffa	Lisso	N'Dantari	PS
25	Lisso Centre	Boffa	Lisso	Lisso Centre	CS
26	Kolon centre	Boffa	Mankountan	Kolon	PS
27	Yamponi	Boffa	Mankountan	Yamponi	PS
28	Bassengué	Boffa	Mankountan	Bassengué	PS
29	Kakala	Boffa	Mankountan	Kolon	PS
30	Madia	Boffa	Mankountan	Madia	PS
31	Mankountan	Boffa	Mankountan	Mankounta Centre	CS

32	Yènguissa Centre	Boffa	Tamita	Yènguissa	PS
33	Gbassaya Centre	Boffa	Tamita	Gbassaya	PS
34	Corrérah Centre	Boffa	Tamita	Corrérah	PS
35	Tamita	Boffa	Tamita	Tamita	CS
36	Mamiah Centre	Boffa	Tougnifili	Mamiah	PS
37	Monchon	Boffa	Tougnifili	Monchon	PS
38	Yogoya	Boffa	Tougnifili	Yogoya	PS
39	Tougnifily	Boffa	Tougnifili	Tougnifily	CS

PREFECTURE DE BOKE

40	Kolia-Sana Mato	Boké	Bintimodia	Kolia	PS
41	Kankako Centre	Boké	Bintimodia	Kankako	PS
42	Konkofin	Boké	Bintimodia	Lintang	PS
43	Bintimodia Centre	Boké	Bintimodia	Bintimodia	CS
44	Kataco	Boké	Bintimodia	Kataco	Dispensaire
45	Koulifanya	Boké	Boké centre	Koulifanya	CS
46	Dibia	Boké	Boké-Centre	Dibia	CS
47	Correrah	Boké	Boké-Centre	Correrah	CS
48	Hôpital Régional	Boké	Boké-Centre	Dibia	Hôpital régional
49	Dabiss	Boké	Dabiss	Dabiss-Centre	CS
50	Kamakouloun	Boké	Kamsar	Kamakouloun	PS
51	Kouffin	Boké	Kamsar	Kouffin	PS
52	Neriboundji	Boké	Kamsar	Missira	PS
53	PS du Port	Boké	Kamsar	Cité CBG	PS
54	Taïgbé	Boké	Kamsar	Taïgbé	PS
55	Kassopo	Boké	Kamsar	Kassopo	CS
56	Kayenguissa	Boké	Kamsar	Madina Borboff	CS
57	Kadignet	Boké	Kanfarandé	Kadignet	PS
58	Kapkin	Boké	Kanfarandé	Kapkin	PS
59	Katfoura	Boké	Kanfarandé	Katfoura	PS
60	Kanfarandé	Boké	Kanfarandé	Kanfarandé Centre	CS
61	Saténèya	Boké	Kolaboui	Saténèya	PS
62	Bocarea	Boké	Kolaboui	Bocarea	PS
63	Dabanku	Boké	Kolaboui	Dabankou	PS

64	Kolaboui	Boké	Kolaboui	Kolaboui-Centre	CS
65	Malapouya	Boké	Malapouyah	Malapouya	CS
66	Balandougou	Boké	Sangarédi	Balandougou	PS
67	Boulléré	Boké	Sangarédi	Boulléré	PS
68	Pétoun Bowè	Boké	Sangarédi	Kahel Kourawel	PS
69	Soucka	Boké	Sangarédi	Soucka	PS
70	Sangarédi	Boké	Sangarédi	Sangarédi	CSA
71	Fiff	Boké	Sansalé	Fiff	PS
72	Gallé Tola	Boké	Sansalé	Gallé Tola	PS
73	Sansalé	Boké	Sansalé	Sansalé-Centre	CS
74	Katougouma	Boké	Tanènè	Katougouma	PS
75	Kimeya	Boké	Tanènè	Kimeya	PS
76	Djiguiti	Boké	Tanènè	Djiguiti	PS
77	Dambantchian Centre	Boké	Tanènè	Dambantchian	PS
78	Hamdallaye	Boké	Tanènè	Tanènè	CS

PREFECTURE DE FRIA

79	Fria village	Fria	Baguinet	Fria village	PS
80	Gnankakhouré	Fria	Baguinet	Gnankakhouré	PS
81	Fandjéta	Fria	Baguinet	Fandjéta	PS
82	Madina	Fria	Baguinet	Madina	PS
83	Baguinet	Fria	Baguinet	Baguinet Centre	CS
84	Madina Dian	Fria	Banguigny	Madina Dian	PS
85	Nory	Fria	Banguigny	Hooré - Para	PS
86	Toulel	Fria	Banguigny	Toulel	PS
87	Sodiorè	Fria	Banguigny	Sodiorè	CS
88	Fatala (N.F)	Fria	Fria-Centre	Fatala	PS
89	Tabossy	Fria	Fria-Centre	Tabossy	PS
90	Sabendé-CSU-	Fria	Fria-Centre	Sabendé	CS
91	Aviation -CSU-	Fria	Fria-Centre	Aviation	CS
92	Hôpital D'Etat	Fria	Fria-Centre	Katourou 1	Hôpital préfectoral
93	Mambory Komkobaya	Fria	Tormelin	Mambory komkobaya	PS
94	Wani	Fria	Tormelin	Wani	PS
95	Yékherakhidé	Fria	Tormelin	Doumboukounsi	PS

96	Balandougou	Fria	Tormelin	Mambori - Foréya	PS
97	Tormelin	Fria	Tormelin	Tormelin - Centre	CS

PREFECTURE DE GAOUAL

98	Ps-Kithiar	Gaoual	Foulamory	Kithiar	PS
99	Foulamory	Gaoual	Foulamory	Foulamory	CS
100	CSU Gaoual	Gaoual	Gaoual-Centre	Houmbaya	CS
101	Hôpital Gaoual	Gaoual	Gaoual-Centre	Houmbaya	Hôpital préfectoral
102	Sinthiou-Wara	Gaoual	Kakony	Sinthiou-Wara	PS
103	Moto	Gaoual	Kakony	Moto	PS
104	Karmafassa	Gaoual	Kakony	Karmafassa	PS
105	N'Dantary	Gaoual	Kakony	N'Dantary	PS
106	Kakony	Gaoual	Kakony	Kakony-Centre	CS
107	Pety	Gaoual	Koumbia	Pety	PS
108	Dombiadji	Gaoual	Koumbia	Dombiadji	PS
109	Madina Kembero	Gaoual	Koumbia	Madina Kembero	PS
110	Koumbia	Gaoual	Koumbia	Dara-Bowé	CS
111	Boki	Gaoual	Kounsitel	Boki	PS
112	Boukouna	Gaoual	Kounsitel	Boukouna	PS
113	Kounsitel	Gaoual	Kounsitel	Kounsitel- Centre	CS
114	Malanta	Gaoual	Malanta	Malanta-Centre	CS
115	Méyenkhouré	Gaoual	Touba	Méyenkhouré	PS
116	Horé Pètè	Gaoual	Touba	Horé Pètè	PS
117	Touba	Gaoual	Touba	Touba-Centre	CS
118	Maouba	Gaoual	Wendou M'Bour	Maouba	PS
119	Horé Bendia	Gaoual	Wendou M'Bour	Horé Bendia	PS
120	N'Dalao	Gaoual	Wendou M'Bour	N'Dalao	PS
121	Barkèrè	Gaoual	Wendou M'Bour	Barkèrè	PS
122	Wendou-Mbour	Gaoual	Wendou M'Bour	Wendou-Mbour- Centre	CS

 PREFECTURE DE KOUNDARA

123	Koudian	Koundara	Guinguan	Koudian	PS
124	Kiffaya	Koundara	Guinguan	Kiffaya	PS
125	Guingan	Koundara	Guinguan	Guingan	CS
126	Sinthian-Pathé	Koundara	Kamaby	Sinthian-Pathé	PS
127	Tabadel	Koundara	Kamaby	Tabadel	PS
128	Kamaby 2	Koundara	Kamaby	Kamaby 2	CS
129	Mosquée	Koundara	Koundara-Centre	Mosquée	CS
130	Centre Hospitalier	Koundara	Koundara-Centre	Hafia	Hôpital préfectoral
131	Missirah	Koundara	Sambaïlo	Missirah	PS
132	Sambaldé	Koundara	Sambaïlo	Sambaldé	PS
133	Sambailo Centre	Koundara	Sambaïlo	Sambailo Centre	CS
134	Madina Badiar	Koundara	Saréboïdo	Madina Badiar	PS
135	Koutan	Koundara	Saréboïdo	Koutan	PS
136	Saréboïdo	Koundara	Saréboïdo	Kathiaourou	CS
137	Koubia	Koundara	Termessè	Koubia	PS
138	Termessè	Koundara	Termessè	Termessè	CS
139	Youkounkoun	Koundara	Youkounkoun	Youkounkoun	CS

PREFECTURE DE DABOLA

140	Gnalen	Dabola	Arfamoussaya	Kouroufinden	PS
141	Mosquée	Dabola	Arfamoussaya	Féla Hamdallaye	PS
142	Fadama	Dabola	Arfamoussaya	Fadama	PS
143	Arfamoussaya Centre	Dabola	Arfamoussaya	Arfamoussaya	CS
144	Niandan	Dabola	Banko	Niandan	PS
145	Kébéya	Dabola	Banko	Kébéya	PS
146	Banko	Dabola	Banko	Herako (CENTRE)	CS
147	UD- BANKO	Dabola	Banko	à 700 m du CS	Dispensaire
148	Kambaya	Dabola	Bissikrima	Tambaya	PS
149	Bissikrima	Dabola	Bissikrima	Tinkisso	CS
150	Kalela 1	Dabola	Dabola-Centre	Kalela	PS

151	Dabola-Centre	Dabola	Dabola-Centre	Hamdallaye	CS
152	Hôpital Préfectoral Dabola	Dabola	Dabola-Centre	Dabolakoro	Hôpital préfectoral
153	Koolo	Dabola	Dogomet	Koolo	PS
154	Dabola-Bérété	Dabola	Dogomet	Dabola-Bérété	PS
155	Chérifla Bafing	Dabola	Dogomet	Chérifla Bafing	PS
156	Dogomet	Dabola	Dogomet	Dogomet- Centre	CS
157	Bouka	Dabola	Kankama	Bouka	PS
158	Kignero. A REVOIR	Dabola	Kankama	Kankama Centre	CS
159	Kindoye	Dabola	Kindoye	Kindoye 2	CS
160	Dandakara	Dabola	Konendou	Dandakara	PS
161	Konendou Centre	Dabola	Konendou	Konendou Centre	CS
162	Sembékouya	Dabola	N'Dema	Sembékouya	PS
163	Finala	Dabola	N'Dema	Finala	PS
164	Konso	Dabola	N'Dema	Konso	CS

PREFECTURE DE DINGUIRAYE

165	Boubère	Dinguiraye	Banora	Boubère	PS
166	Banora	Dinguiraye	Banora	Banora	PS
167	Mataganian	Dinguiraye	Banora	Mataganian	PS
168	Bokaria	Dinguiraye	Banora	Bokaria	PS
169	M'Bonè	Dinguiraye	Banora	M'Bonè	CS
170	Mossoko	Dinguiraye	Dialakoro	Mossoko	PS
171	Sandanfara	Dinguiraye	Dialakoro	Sandanfara	PS
172	Fello Lamou	Dinguiraye	Dialakoro	Fello Lamou	PS
173	Dialakoro	Dinguiraye	Dialakoro	Dialakoro- Centre	CS
174	Ranhaya Centre	Dinguiraye	Diatiféré	Ranhaya Centre	PS
175	Fandanda	Dinguiraye	Diatiféré	Fandanda	PS
176	Diatifère Centre	Dinguiraye	Diatiféré	Diatifère	CS
177	Tinkisso	Dinguiraye	Dinguiraye- Centre	Tinkisso	PS
178	Bilkity	Dinguiraye	Dinguiraye- Centre	Bilkity	PS

179	Dinguiraye-Centre	Dinguiraye	Dinguiraye-Centre	Villa Syli	CS
180	Hôpital Pref	Dinguiraye	Dinguiraye-Centre	Kouroula	Hôpital préfectoral
181	Gagnakaly centre	Dinguiraye	Gagnakaly	Gagnakaly centre	CS
182	Niogo	Dinguiraye	Kalinko	Niogo	PS
183	Kansato	Dinguiraye	Kalinko	Kansato	PS
184	Fodékariah	Dinguiraye	Kalinko	Fodékariah	PS
185	Kalinko centre	Dinguiraye	Kalinko	Kalinko Centre	CS
186	Santiguia	Dinguiraye	Lansanaya	Santiguia	PS
187	Lananaya-Centre	Dinguiraye	Lansanaya	Lansanya	CS
188	Kobala	Dinguiraye	Sélouma	Kobala	PS
189	Sélouma-Centre	Dinguiraye	Sélouma	Sélouma	CS

PREFECTURE DE FARANAH

190	Ballaya	Faranah	Banian	Ballaya	PS
191	Nianfourando	Faranah	Banian	Nianfourando	PS
192	Banian	Faranah	Banian	Banian Centre	CS
193	Sèrèkoro-Centre	Faranah	Beindou	Sèrèkoro	PS
194	Koumandikoura	Faranah	Beindou	Koumandikoura	PS
195	Beindou	Faranah	Beindou	Beindou-Centre	CS
196	Souleymania	Faranah	Faranah-Centre	Souleymania	PS
197	CSU Abattoir	Faranah	Faranah-Centre	Abattoir	CS
198	CSU Marché	Faranah	Faranah-Centre	Marché	CS
199	Hôpital Régional	Faranah	Faranah-Centre	Marché	Hôpital régional
200	DPS	Faranah	Faranah-Centre	Marché	DPS
201	Infirmierie Bataillon autanome Faranah	Faranah	Faranah-Centre	Tonkolonko	Infirmierie
202	Infirmierie ISAV	Faranah	Faranah-Centre	Faranah Koura	Infirmierie
203	Yatiya	Faranah	Hérémakonon	Yatiya	PS

204	Dantilia	Faranah	Hérémakonon	Dantilia	PS
205	Hérémakonon Centre	Faranah	Hérémakonon	Heremakono 1	CS
206	Frankouma	Faranah	Kobikoro	Frankouma	PS
207	Forokonia	Faranah	Kobikoro	Forokonia	PS
208	Kobikoro Centre	Faranah	Kobikoro	Kobikoro	CS
209	Soloya	Faranah	Marella	Soloyah	PS
210	Kalia-Centre	Faranah	Marella	Kalia	PS
211	Sabere-Kalia	Faranah	Marella	S/B Kalia	PS
212	Marella Centre	Faranah	Marella	Marella	CS
213	Bantou	Faranah	Nialia	Bantou	PS
214	Nialia centre	Faranah	Nialia	Niala	CS
215	Bèleya	Faranah	Passaya	Béléya	PS
216	Morigbéya	Faranah	Passaya	Diguila	PS
217	Niénouya	Faranah	Passaya	Niénouya	PS
218	Toumaniya	Faranah	Passaya	Toumaniya	PS
219	Passaya Centre	Faranah	Passaya	Passaya	CS
220	Nyaya Forita	Faranah	Sandéniah	Nyaya	PS
221	Layah Solima	Faranah	Sandéniah	Layah solima	PS
222	Sandenia Centre	Faranah	Sandéniah	Sandenia Centre	CS
223	Mongo Serdou	Faranah	Songoyah	Mongo Serdou	PS
224	Songoyah centre	Faranah	Songoyah	Songoyah Centre	CS
225	Tiro Centre	Faranah	Tiro	Tiro Marché	CS

PREFECTURE DE KISSIDOUGOU

226	Kountaya Réfugiés	Kissidougou	Albadaria	Kountaya	PS
227	Farawoya	Kissidougou	Albadaria	Farawoya	PS
228	Yassardou	Kissidougou	Albadaria	Moreah	PS
229	Yomadou	Kissidougou	Albadaria	Yomadou	PS
230	Albadaria Centre	Kissidougou	Albadaria	Albadaria Centre	CS

231	Worokoro	Kissidougou	Albadaria	Worokoro	Maison d'accouchement
232	Merna	Kissidougou	Albadaria	Merna	Maison d'accouchement
233	Telebodou	Kissidougou	Banama	Telebodou	PS
234	Wondekèrè	Kissidougou	Banama	Wondekèrè	PS
235	Banama centre	Kissidougou	Banama	Banama centre	CS
236	Kondian	Kissidougou	Bardou	Kondian	PS
237	Foniadou	Kissidougou	Bardou	Foniadou	PS
238	Bardou centre	Kissidougou	Bardou	Bardou centre	CS
239	Fermessadoub a	Kissidougou	Beindou	Fermessadouba	PS
240	Kaoro	Kissidougou	Beindou	Kaoro	PS
241	Komaro	Kissidougou	Beindou	Komaro	PS
242	Beindou centre	Kissidougou	Beindou	Beindou Centre	CS
243	Léla	Kissidougou	Beindou	Léla	Maison d'accouchement
244	Gnamandou	Kissidougou	Beindou	Beindou	Maison d'accouchement
245	Dembayara	Kissidougou	Fermessadou	Dembayara	PS
246	Bouyé	Kissidougou	Fermessadou	Bouyé	PS
247	Ouendé Beindou	Kissidougou	Fermessadou	Ouendé Beindou	PS
248	Massakondou	Kissidougou	Fermessadou	Massakondou	PS
249	Tangolto	Kissidougou	Fermessadou	Tangolto	PS
250	Saldou	Kissidougou	Fermessadou	Saldou	PS
251	Fermessadou- Pombo	Kissidougou	Fermessadou	Fermessadou centre	CS
252	Dondian	Kissidougou	Firawa	Dondian	PS
253	Firawa Centre	Kissidougou	Firawa	Firawa Centre	PS
254	Dandou	Kissidougou	Firawa	Dandou	CS
255	Yardo	Kissidougou	Gbangbadou	Yardo	PS
256	Kissi-Yalankoro	Kissidougou	Gbangbadou	Kissi-Yalankoro	PS

257	Gbangbadou centre	Kissidougou	Gbangbadou	Gbangbadou centre	CS
258	Gnandou	Kissidougou	Gbangbadou	Gnandou	Maison d'accouchement
259	Kènèma- Bomba	Kissidougou	Gbangbadou	Kénéma-Bomba	Maison d'accouchement
260	Gbayan	Kissidougou	Gbangbadou	Gbayan	Maison d'accouchement
261	Korodou	Kissidougou	Kissidougou- Centre	Korodou	PS
262	Limaniya	Kissidougou	Kissidougou- Centre	Limaniya	CS
263	Madina	Kissidougou	Kissidougou- Centre	Madina	CS
264	Dar-Es-Salam	Kissidougou	Kissidougou- Centre	Dar-Es-Salam	CS
265	Hermakono	Kissidougou	Kissidougou- Centre	Hermakono	CS
266	Hôpital Prefectoral	Kissidougou	Kissidougou- Centre	Hérémakono	Hôpital préfectoral
267	Bongoro	Kissidougou	Kondiadou	Bongoro	PS
268	Soulakolo	Kissidougou	Kondiadou	Soulakolo	PS
269	Balansama	Kissidougou	Kondiadou	Balansama	PS
270	CS Kondiadou	Kissidougou	Kondiadou	Kondiadou	CS
271	Yalakoro	Kissidougou	Manfran	Yalakoro	PS
272	Bambassiria	Kissidougou	Manfran	Bambassiria	PS
273	Bambadou	Kissidougou	Manfran	Gnamana	PS
274	Konardo	Kissidougou	Manfran	Konardo	PS
275	Manfran	Kissidougou	Manfran Centre	Manfran	CS
276	Wossokoroma	Kissidougou	Sangardo	Wossokoroma	PS
277	Borokoro	Kissidougou	Sangardo	Borokoro	PS
278	Dèya	Kissidougou	Sangardo	Dèya	PS
279	Sangardo Centre	Kissidougou	Sangardo	Sangardo Centre	PS
280	Foréya	Kissidougou	Sangardo	Foréya	PS
281	Wondetoh	Kissidougou	Yende- Millimou	Wondetoh	PS
282	Faïndou	Kissidougou	Yende- Millimou	Faïndou	PS
283	Walto	Kissidougou	Yende- Millimou	Walto	PS

284	Firadou	Kissidougou	Yende-Millimou	Firadou	PS
285	Héyako	Kissidougou	Yende-Millimou	Héyako	PS
286	Koumassan	Kissidougou	Yende-Millimou	Koumassan	PS
287	Yende-Millimou	Kissidougou	Yende-Millimou	Yende centre	CS
288	Bamba	Kissidougou	Yende-Millimou	Bamba	Maison d'accouchement
289	Trakore	Kissidougou	Yombiro	Trakore	PS
290	Dankaldou	Kissidougou	Yombiro	Dankaldou	PS
291	Bagbè	Kissidougou	Yombiro	Bagbè	PS
292	Forodou	Kissidougou	Yombiro	Forodou	PS
293	Bambakorodou	Kissidougou	Yombiro	Bambakorodou	PS
294	Bongardou	Kissidougou	Yombiro	Bongardou	PS
295	Yombiro Centre	Kissidougou	Yombiro	Yombiro Centre	CS

PREFECTURE DE KANAKN

296	Gbenso	Kankan	Balandou	Gbènso	PS
297	Dyansoumana	Kankan	Balandou	Dyansoumana	PS
298	Koba	Kankan	Balandou	Koba	PS
299	Loba	Kankan	Balandou	Loba	PS
300	Sanfina	Kankan	Balandou	Sanfina	PS
301	Balandou	Kankan	Balandou	Balandou Centre	CS
302	Bakonko Cissela	Kankan	Baté Nafadji	Bakonko Cissela	PS
303	Djelibakoro	Kankan	Baté-Nafadji	Djelibakoro	PS
304	Fodekariah	Kankan	Baté-Nafadji	Fodekariah	PS
305	Moussaya	Kankan	Baté-Nafadji	Moussaya	PS
306	Soïla	Kankan	Baté-Nafadji	Soïla	PS
307	Bate-Nafadji	Kankan	Baté-Nafadji	Bate-Nafadji Centre	CS
308	Manianko	Kankan	Boula	Manianko	PS
309	Maledou	Kankan	Boula	Djibadou	PS
310	Kossa	Kankan	Boula	Kossa	PS
311	Kodiana	Kankan	Boula	Kodiana	PS
312	Kalafilila	Kankan	Boula	Kalafilila	PS
313	Boula	Kankan	Boula	Boula-Centre	CS

314	Dalabani	Kankan	Gbérédou Baranama	Dalabani	PS
315	Sanana	Kankan	Gbérédou Baranama	Sanana	PS
316	Fadou	Kankan	Gbérédou Baranama	Fadou	PS
317	Takoura	Kankan	Gbérédou Baranama	Takoura	PS
318	Gberedou-Baranama	Kankan	Gbérédou-Baranama	Gbérédou-Baranama Centre	PS
319	Sentéfara	Kankan	Kankan Centre	Sentéfara	CS
320	Daloba Sékou	Kankan	Kankan Centre	Briqueterie	CS
321	LTO -Kankan	Kankan	Kankan Centre	Dalako	LTO
322	Maternité préfectorale	Kankan	Kankan Centre	Météo	Maternité préfectorale
323	Missira	Kankan	Kankan-Centre	Missira	PS
324	Dar Es Salam	Kankan	Kankan-Centre	Hèrèmakonon	PS
325	Salamani	Kankan	Kankan-Centre	Salamani	CS
326	Kankankoura	Kankan	Kankan-Centre	Kankankoura	CS
327	Kabada	Kankan	Kankan-Centre	Farako 2	CS
328	Regional Kankan	Kankan	Kankan-Centre	Energie	Hôpital régional
329	Sofonko	Kankan	Karfamoria	Sofonko	PS
330	Bankalan	Kankan	Karfamoria	Bankalan	PS
331	Karfamoriya Centre	Kankan	Karfamoria	Karfamoriya Centre	CS
332	Soumankoi	Kankan	Karifamoriah	Soumankoi	PS
333	Foussen	Kankan	Karifamoriah	Foussen	PS
334	Diankana	Kankan	Karifamoriah	Diankana	PS
335	Maramorea	Kankan	Koumban	Kandaya	PS
336	Folon	Kankan	Koumban	Folon	PS
337	Morigbédou	Kankan	Koumban	Morigbédou	PS
338	Makono	Kankan	Koumban	Makono	PS
339	Koumban 2	Kankan	Koumban	Koumban Centre	CS
340	Morigbeya	Kankan	Mamouroudou	Morigbeya	PS

341	Fankono	Kankan	Mamouroudou	Fankono	PS
342	Mamouroudou Centre	Kankan	Mamouroudou	Mamouroudou Centre	CS
343	Djimbala	Kankan	Missamana	Djimbala	PS
344	Kiniéba	Kankan	Missamana	Kiniéba	PS
345	Missamana Centre	Kankan	Missamana	Missamana Centre	CS
346	Yiradou	Kankan	Moribayah	Yiradou	PS
347	Moribaya Centre	Kankan	Moribayah	Moribaya Centre	CS
348	Komounko	Kankan	Sabadou Baranama	Komounko	PS
349	Koma	Kankan	Sabadou Baranama	Koma	PS
350	Kalankalan	Kankan	Sabadou-Baranama	Kalankalan	PS
351	Diamona	Kankan	Sabadou-Baranama	Diamona	PS
352	Sabadou-Baranama Centre	Kankan	Sabadou-Baranama	Sabadou-Baranama Centre	CS
353	Boria	Kankan	Tinti Oulen	Boria	PS
354	Banankoura	Kankan	Tinti Oulen	Banankoura	PS
355	Ourembaya	Kankan	Tinti-Oulen	Ourembaya	PS
356	Tinti Oulen	Kankan	Tinti-Oulen	Tintioulén centre	CS
357	Maniceliya	Kankan	Tokounou	Maicelia	PS
358	Koudou	Kankan	Tokounou	Koudou	PS
359	Tokounou	Kankan	Tokounou	Tokounou Centre	CS
PREFECTURE DE KEROUANE					
360	Gbenko	Kérouané	Banankoro	Gbenko	PS
361	Worokoro	Kérouané	Banankoro	Worokoro	PS
362	Somassaniah	Kérouané	Banankoro	Somassania	PS
363	Banankoro	Kérouané	Banankoro	Fodé Siaya	CS
364	Foundou	Kérouané	Damaro	Foundou	PS
365	Borne Fontaine	Kérouané	Damaro	Ballagbédou	PS
366	Sanankoroni	Kérouané	Damaro	Sanankoroni	PS
367	Diomandou	Kérouané	Damaro	Diomandou	PS
368	Damaro	Kérouané	Damaro	Damaro	CS

369	CSU de Kérouané	Kérouané	Kérouané-Centre	Nasser Marché	CS
370	Hôpital kérouané	Kérouané	Kérouané-Centre	M'Balia	Hôpital préfectoral
371	Komodou	Kérouané	Komodou	Komodou	CS
372	Toumandou	Kérouané	Kounsankoro	Toumandou	PS
373	Kounsankoro	Kérouané	Kounsankoro	Konsankoro	CS
374	Point D'Eau Kignegbena	Kérouané	Linko	Booko	PS
375	Santé Linko	Kérouané	Linko	Linko	CS
376	Bouro	Kérouané	Sibiribaro	Bouro	PS
377	Finaria	Kérouané	Sibiribaro	Finaria	PS
378	Fabala	Kérouané	Sibiribaro	Fabala	PS
379	Sibiribaro Centre	Kérouané	Sibiribaro	Sibiribaro	CS
380	Almamiya	Kérouané	Soromaya	Falanko-Warou	PS
381	Maka-Férédou	Kérouané	Soromaya	Maka-Férédou	PS
382	Soromaya-Centre	Kérouané	Soromaya	Soromaya	CS

PREFECTURE DE KOUROUSSA

383	Sangbarala	Kouroussa	Babila	Sangbarala	PS
384	Sanankoro	Kouroussa	Babila	Sanankoro	PS
385	Fadama	Kouroussa	Babila	Fadama	PS
386	Babila-Centre	Kouroussa	Babila	Babila	CS
387	Manfran	Kouroussa	Balato	Manfran	PS
388	Kourala	Kouroussa	Balato	Kourala	PS
389	Balato-Centre	Kouroussa	Balato	Balato centre	CS
390	Kanséréya	Kouroussa	Banfèlè	Kanséréya	PS
391	Wassaya	Kouroussa	Banfèlè	Wassaya	PS
392	Banfèlé Centre	Kouroussa	Banfèlè	Banfèlé centre	CS
393	Sérékoroni	Kouroussa	Baro	Sérékoroni	PS
394	Soronkoni	Kouroussa	Baro	Soronkoni	PS
395	Morignoumala	Kouroussa	Baro	Morignoumala	PS
396	Baro	Kouroussa	Baro	Baro Centre	CS
397	Nono	Kouroussa	Cisséla	Nono	PS
398	Kakidi	Kouroussa	Cisséla	Kakidi	PS

399	Cisséla Sokono	Kouroussa	Cisséla	Cissela-Centre	PS
400	Fatou Saba	Kouroussa	Cisséla	Fatou Saba	PS
401	Kouroukoro	Kouroussa	Cisséla	Kouroukoro	PS
402	Lorombo	Kouroussa	Cisséla	Lorombo	PS
403	Cissela-carrefour	Kouroussa	Cisséla	Cissela-Centre	CS
404	Karako	Kouroussa	Douako	Karako	PS
405	Flowaro	Kouroussa	Douako	Flowaro	PS
406	Sidia	Kouroussa	Douako	Sidia	PS
407	Douako Centre	Kouroussa	Douako	Douako Centre	CS
408	Yarakouda-Centre	Kouroussa	Doura	Yarakoura	PS
409	Farakoba	Kouroussa	Doura	Farakoba	PS
410	Hérémakono	Kouroussa	Doura	Hérémakono	PS
411	Doura-Centre	Kouroussa	Doura	Doura-Centre	CS
412	Ballan	Kouroussa	Kiniéro	Ballan	PS
413	Kiniéro Centre	Kouroussa	Kiniéro	Kiniéro Centre	CS
414	Komola	Kouroussa	Komola	Komola Centre	CS
415	Fadou	Kouroussa	Koumana	Fadou	PS
416	Koumana 1	Kouroussa	Koumana	Koumana-Centre	CS
417	Kouroussa Koura	Kouroussa	Kouroussa-Centre	Kouroussa koura	PS
418	CS de Wassabada	Kouroussa	Kouroussa-Centre	Wassabada	CS
419	Prefectoral Kouroussa	Kouroussa	Kouroussa-Centre	Doula	Hôpital préfectoral
420	Moussayah	Kouroussa	Sanguiana	Moussayah	PS
421	Bokoro	Kouroussa	Sanguiana	Bokoreo	PS
422	Sanacia	Kouroussa	Sanguiana	Sanacia	PS
423	Saraya	Kouroussa	Sanguiana	Saraya	PS

PREFECTURE DE MANDIANA

424	Sanguiana Centre	Kouroussa	Sanguiana	Sanguiana Centre	CS
425	Wolola	Mandiana	Balandougoub a	Wolola	PS
426	Sidikila	Mandiana	Balandougoub a	Sidikila	PS
427	Kiniènkoura	Mandiana	Balandougoub a	Kiniènkoura	PS

428	Niani	Mandiana	Balandougoub a	Niani	PS
429	Balandougouba 2	Mandiana	Balandougoub a	Balandougouba 2	CS
430	Konkoye	Mandiana	Dialakoro	Konkoye	PS
431	Farassababèn	Mandiana	Dialakoro	Farassababèn	PS
432	Dialakoro Centre (Alpha Yaya)	Mandiana	Dialakoro	Dialakoro Centre (Alpha Yaya)	PS
433	Kantédou Balandou	Mandiana	Dialakoro	Kantédou Balandou	PS
434	Bananfara	Mandiana	Dialakoro	Bananfara	PS
435	Mali Faraba	Mandiana	Dialakoro	Mali Faraba	PS
436	Binikala Centre	Mandiana	Dialakoro	Faraba	CS
437	Kangbéla	Mandiana	Faralako	Kangbéla	PS
438	Falama	Mandiana	Faralako	Falama	PS
439	Diarakourou	Mandiana	Faralako	Diarakourou	PS
440	Faralako Centre	Mandiana	Faralako	Faralako Centre	CS
441	Moussadou	Mandiana	Kantoumanina	Moussadou	PS
442	Sokouraba	Mandiana	Kantoumanina	Sokouraba	PS
443	Kantoumania	Mandiana	Kantoumanina	Kantoumania	PS
444	Oriale	Mandiana	Kantoumanina	Oriale	PS
445	Boroboro	Mandiana	Kiniéran	Boroboro	PS
446	Zinigorozou	Mandiana	Kiniéran	Filanidialakoro	PS
447	Kodiaraninda- Centre	Mandiana	Kiniéran	Kodiaranindah	PS
448	Banakoro- Centre	Mandiana	Kiniéran	Banakoro	PS
449	M'Balia centre	Mandiana	Kiniéran	M'Balia Centre	CS
450	Kama Centre	Mandiana	Kondianakoro	Kama	PS
451	Djilimbè	Mandiana	Kondianakoro	Djilimbé	PS
452	Bankoumana Centre	Mandiana	Kondianakoro	Bankoumana	PS
453	Kondianakoro 2	Mandiana	Kondianakoro	Kondianakoro 2	CS
454	Loïlakoro	Mandiana	Koundian	Loïlakoro	PS

455	Kanifara	Mandiana	Koundian	Kanifara	PS
456	Franidoun	Mandiana	Koundian	Franidoun	PS
457	Koundian Centre	Mandiana	Koundian	Koundian Centre	CS
458	Kodiaran Centre	Mandiana	Mandiana-Centre	Kodiaran	PS
459	Hérémakono	Mandiana	Mandiana-Centre	Hérémakono	CS
460	Hôpital préf Mandiana	Mandiana	Mandiana-Centre	Noumousoulou	Hôpital préfectoral
461	Limbana	Mandiana	Morodou	Limbana	PS
462	Farabakoura	Mandiana	Morodou	Farabakoura	PS
463	Balandougou	Mandiana	Morodou	Balandougou	PS
464	Nafadjilen	Mandiana	Morodou	Nafadjilen	PS
465	Morodou 1	Mandiana	Morodou	Morodou 1	CS
466	Nyantanina Centre	Mandiana	Niantanina	Nyantanina	CS
467	Bougoula	Mandiana	Saladou	Bougoula	PS
468	Noumoudjila	Mandiana	Saladou	Noumoudjila	PS
469	Saladou centre	Mandiana	Saladou	Saladou	CS
470	Kouomakoro	Mandiana	Sansando	Konomakoro	PS
471	Sogbè	Mandiana	Sansando	Hôpital de Sogbè	CS

PREFECTURE DE SIGUIRI

472	Koumandianbou ugou	Sigui	Bankon	Koumandianbou gou	PS
473	Nafadji	Sigui	Bankon	Nafadji	PS
474	Bankon	Sigui	Bankon	Bankon centre	CS
475	Oudoula	Sigui	Doko	Oudoula	PS
476	Souloukouni	Sigui	Doko	Souloukouni	PS
477	Koyarani	Sigui	Doko	Koyarani	PS
478	Kignébakoura	Sigui	Doko	Kignébakoura	PS
479	Dalamban	Sigui	Doko	Dalamban	PS
480	Tomboni	Sigui	Doko	Tomboni	PS
481	Tomboko	Sigui	Doko	Tomboko	PS
482	CS de Doko	Sigui	Doko	Doko	PS
483	Soumbarakolen	Sigui	Doko	Kignebakoura	PS
484	Soumbarakoba	Sigui	Doko	Soumbarakoba	PS
485	Mansala	Sigui	Doko	Mansala	PS

486	Kouremale	Siguiri	Doko	Kouremale	PS
487	Kourako	Siguiri	Doko	Kodiarani	PS
488	Kolita	Siguiri	Doko	Kolita	PS
489	Alahiné	Siguiri	Doko	Alahiné	PS
490	Kolenda	Siguiri	Doko	Kolenda	PS
491	Bougourou	Siguiri	Franwalia	Kofilaninkouda	PS
492	Kamaya	Siguiri	Franwalia	Kamaya	PS
493	Franwalia	Siguiri	Franwalia	Franwalia centre	CS
494	Konomakoura	Siguiri	Kignébakoura	Konomakoura	PS
495	Dyéya	Siguiri	Kignébakoura	Dyéya	PS
496	Touguinwoulen	Siguiri	Kignébakoura	Touguinwoulen	PS
497	Frenkamaya	Siguiri	Kiniébakoura	Frenkamaya	PS
498	Baladou	Siguiri	Kiniébakoura	Baladou	PS
499	Toguinfiging	Siguiri	Kiniébakoura	Togui-Fing	PS
500	Kiniebakoura	Siguiri	Kiniébakoura	Kiniebakoura	CS
501	Fifa	Siguiri	Kintinian	Fifa	PS
502	Mankiti	Siguiri	Kintinian	Mankiti	PS
503	Fatoya	Siguiri	Kintinian	Fatoya	PS
504	Doubaya	Siguiri	Kintinian	Doubaya	PS
505	Didi	Siguiri	Kintinian	Didi	PS
506	Boukaria	Siguiri	Kintinian	Boukaria	PS
507	Balato	Siguiri	Kintinian	Balato	PS
508	Alahiné	Siguiri	Kintinian	Alahiné	PS
509	Kintinian	Siguiri	Kintinian	Kintinian Centre	CS
510	Diatéa	Siguiri	Maléa	Diatéa	PS
511	Santiguia	Siguiri	Maléa	Santiguia	PS
512	Mignada	Siguiri	Maléa	Mignada	PS
513	Foulata	Siguiri	Maléa	Foulata	PS
514	Dantinia	Siguiri	Maléa	Dantinia	PS
515	Kobedara	Siguiri	Maléa	Kobedara	PS
516	Maléah	Siguiri	Maléa	Maléah centre	CS
517	Boukaria	Siguiri	Naboun	Boukaria	PS
518	Dibiya	Siguiri	Naboun	Dibiya	PS
519	Soumbaraya	Siguiri	Naboun	Soumbaraya	PS
520	Naboun	Siguiri	Naboun	Naboun centre	CS

521	Fétékou	Siguiri	Niagassola	Fétékou	PS
522	Doura	Siguiri	Niagassola	Doura	PS
523	Tondo	Siguiri	Niagassola	Kouroubala	PS
524	Dialawassa	Siguiri	Niagassola	Dialawassa	PS
525	Fidako	Siguiri	Niagassola	Fidako	PS
526	Balandougou	Siguiri	Niagassola	Balandougou	PS
527	Niagassola	Siguiri	Niagassola	Niagassola centre	CS
528	Damissakoura	Siguiri	Niandankoro	Damissakoura	PS
529	Damissakoro	Siguiri	Niandankoro	Damissakoro	PS
530	Niandankoro centre	Siguiri	Niandankoro	Niandankoro Centre	CS
531	Leleda	Siguiri	Norassoba	Leleda	PS
532	Gbenkorokoro	Siguiri	Norassoba	Gbenkorokoro	PS
533	CS Nounkounkan	Siguiri	Norassoba	Nounkounkan	CS
534	Norassoba centre	Siguiri	Norassoba	Norassoba centre	CS
535	Tiguibiri	Siguiri	Siguiri-Centre	Tiguibiri	PS
536	Kignébakoro	Siguiri	Siguiri-Centre	Kignébakoro	PS
537	Sougoula	Siguiri	Siguiri-Centre	Sougoula	PS
538	Siguirikoura	Siguiri	Siguiri-Centre	Siguirikoura	PS
539	Niandankoura	Siguiri	Siguiri-Centre	Niandankoura	PS
540	CS Boulibana	Siguiri	Siguiri-Centre	Boulibana	CS
541	CS Siguirikoro	Siguiri	Siguiri-Centre	Siguirikoro	CS
542	Cs Siguirikoura	Siguiri	Siguiri-Centre	Siguirikoura	CS
543	Hôpital Pref Siguiri	Siguiri	Siguiri-Centre	Kouroudakoro	Hôpital préfectoral
544	Nètèmafara	Siguiri	Siguirini	Barkèrè	PS
545	Tomba	Siguiri	Siguirini	Tomba	PS
546	CS Siguirini	Siguiri	Siguirini	Siguirini Centre	CS

PREFECTURE DE COYAH

547	Somayah	Coyah	Coyah-Centre	Somayah	PS
548	CSU de Fili	Coyah	Coyah-Centre	Fili	CS
549	CSU de Doumbouyah	Coyah	Coyah-Centre	Doumbouyah	CS
550	Hôpital de Coyah	Coyah	Coyah-Centre	Coyah-Centre	Hôpital préfectoral
551	Kolakhouré	Coyah	Kouriah	Kolakhouré	PS
552	CS de Kouriah	Coyah	Kouriah	Kouriah-Centre	CS
553	Bentouraya	Coyah	Manéah	Bentouraya	PS
554	Sanoyah	Coyah	Manéah	Sanoyah	PS
555	CS de Manéah	Coyah	Manéah	Manéah Centre	CS
556	Fougoumi	Coyah	Wonkifong	Fougoumi	PS
557	Kounsouta	Coyah	Wonkifong	Kounsouta	PS
558	Mangata	Coyah	Wonkifong	Mangata	PS
559	Kouyéya	Coyah	Wonkifong	Kouyéya	PS
560	Lébéméré	Coyah	Wonkifong	Lébéméré	PS
561	Donéa	Coyah	Wonkifong	Donéa	PS
562	Kendoumaya	Coyah	Wonkifong	Kendoumaya	PS
563	Yenguiakhori	Coyah	Wonkifong	Yenguiakhory	PS
564	Kiriya	Coyah	Wonkifong	Kiriya	PS
565	Toguiron	Coyah	Wonkifong	Toguiron	PS
566	Balaya	Coyah	Wonkifong	Balaya	PS
567	CS de Wonkifong	Coyah	Wonkifong	Wonkifong Centre	CS

PREFECTURE DE DUBREKA

568	Tonton	Dubréka	Bady	Tonton	PS
569	Samayah	Dubréka	Bady	Samayah	PS
570	Bady	Dubréka	Bady	Bady- Centre	CS
571	Béréiré	Dubréka	Dubréka-Centre	Béréiré	PS
572	P.S- Baïlo-Bayah	Dubréka	Dubréka-Centre	Baïlo Bayah	PS
573	Yorokoguéah	Dubréka	Dubréka-Centre	Yorokogueyah	PS
574	Taadi	Dubréka	Dubréka-Centre	Nèguèyah	PS

575	Töbolon	Dubréka	Dubréka-Centre	Töbolon	PS
576	Négueyah	Dubréka	Dubréka-Centre	Nèguèyah	PS
577	CSU Mafoudia	Dubréka	Dubréka-Centre	Mafoudia	CS
578	Hypno-lèproserie	Dubréka	Dubréka-Centre	Dogbéré	CS
579	Hôpital Pref Dubréka	Dubréka	Dubréka-Centre	Koléyensira	Hôpital préfectoral
580	DPS Dubréka	Dubréka	Dubréka-Centre	Dogbéré	DPS
581	Inf du Camp	Dubréka	Dubréka-Centre	Nèguèyah	Dispensaire
582	Orphelinat-Madina	Dubréka	Dubréka-Centre	Tompétin	Orphelinat
583	Ninguéty	Dubréka	Faléssadé	Ninguéty	PS
584	Faléssadé Centre	Dubréka	Faléssadé	Faléssadé Centre	CS
585	Kondeyiré	Dubréka	Khorira	Kondeyiré	PS
586	Magnakhoun	Dubréka	Khorira	Magnakhoun	PS
587	Gbantama	Dubréka	Khorira	Gbantama	PS
588	Khorira	Dubréka	Khorira	Khorira Centre	CS
589	Koubia	Dubréka	Ouassou	Koubia	PS
590	Yafraya	Dubréka	Ouassou	Yafraya	PS
591	Khountoun	Dubréka	Ouassou	Khountoun	PS
592	CS Ouassou Centre	Dubréka	Ouassou	Ouassou centre	CS
593	Moussaya	Dubréka	Tanènè	Loumbaya	PS
594	Dembaya	Dubréka	Tanènè	Dembaya	PS
595	Kenendelory	Dubréka	Tanènè	Kenendelory	PS
596	Fallandjan	Dubréka	Tanènè	Fallandjan	PS
597	Konfonya	Dubréka	Tanènè	Konfonya	PS
598	Kondéya	Dubréka	Tanènè	Kondéya	CMC
599	Tanènè	Dubréka	Tanènè	Tanènè Centre	CMC
600	Farenaya	Dubréka	Tondon	Farenaya	PS
601	Sonfong	Dubréka	Tondon	Sonfong	PS
602	Kaffa	Dubréka	Tondon	Kaffa	PS
603	Simbarayah	Dubréka	Tondon	Simbarayah	PS
604	Domiagbè	Dubréka	Tondon	Domiagbè	PS
605	Tondon	Dubréka	Tondon	Tondon Centre	CSA

 PREFECTURE DE FORECARIAH

606	PS Fendémoudouya	Forécariah	Alassoyah	Fendémoudouya	PS
607	PS Sorywoula	Forécariah	Alassoyah	Sorywoula	PS
608	CS Bassia	Forécariah	Alassoyah	Bassia	CS
609	PS Tentenyi	Forécariah	Benty	Tentenyi	PS
610	PS Dakhagbé	Forécariah	Benty	Dakhagbé	PS
611	PS Kakoutoulaye	Forécariah	Benty	Kakoutoulaye	PS
612	PS Kigbaly	Forécariah	Benty	Kigbaly	PS
613	PS Morikaniah	Forécariah	Benty	Morikaniah	PS
614	PS N'Compan	Forécariah	Benty	N'Compan	PS
615	CS Benty	Forécariah	Benty	Benty 1	CS
616	PS Moola	Forécariah	Farmoriah	Moola	PS
617	PS Pamélap	Forécariah	Farmoriah	Pamélap	PS
618	CS Farmoriah	Forécariah	Farmoriah	Farmoriah centre	CS
619	CSU Nasser	Forécariah	Forécariah- Centre	Nasser	CS
620	Hôpital Pref	Forécariah	Forécariah- Centre	Hôpital	Hôpital préfectoral
621	Centre LTOde Karakoro	Forécariah	Forécariah- Centre	Madina	LTO
622	PS Seydouyah	Forécariah	Kaback	Seydouyah	PS
623	PS Matakang	Forécariah	Kaback	Matakang	PS
624	CS Kaback	Forécariah	Kaback	Manké	CS
625	PS Manéah	Forécariah	Kakossa	Manéah	PS
626	CS Kakossa	Forécariah	Kakossa	Yéniah	CS
627	PS Gbérika	Forécariah	Kaliah	Gbérika	PS
628	PS Kaliah	Forécariah	Kaliah	Kaliah centre	PS
629	PS Tanah	Forécariah	Kaliah	Tanah	PS
630	CS Bokariah	Forécariah	Kaliah	Bokariah	CS
631	PS Madinagbé	Forécariah	Maférenyah	Madinagbé	PS
632	PS Maléah	Forécariah	Maférenyah	Maléah	PS

633	PS Moribayah-H.CONTE	Forécariah	Maférenyah	Moribayah	PS
634	PS Koket	Forécariah	Maférenyah	Koket	PS
635	PS Gbéréyiré	Forécariah	Maférenyah	Gbéréyiré	PS
636	PS Fandié	Forécariah	Maférenyah	Fandié	PS
637	CS Maférinyah	Forécariah	Maférenyah	Maférinyah 1	CS
638	PS Layah	Forécariah	Moussayah	Layah	PS
639	PS Tassin	Forécariah	Moussayah	Tassin	PS
640	PS Kamalaya	Forécariah	Moussayah	Kamalaya	PS
641	CS Moussayah	Forécariah	Moussayah	Moussayah 2	CS
642	PS Dafira	Forécariah	Sikhourou	Dafira	PS
643	PS Léfouré	Forécariah	Sikhourou	Léfouré	PS
644	PS Waliya	Forécariah	Sikhourou	Waliya	PS
645	CS Sikhourou	Forécariah	Sikhourou	Sikhourou centre	CS

PREFECTURE DE KINDIA

646	Damouya	Kindia	Bangouya	Damouya	PS
647	Kébé Friguia	Kindia	Bangouya	Kébé Friguia	PS
648	Garafiri	Kindia	Bangouya	Garafiri	PS
649	Sokiya	Kindia	Bangouya	Sokiya	PS
650	Kounda Balaya	Kindia	Bangouya	Kounda Balaya	PS
651	Yattaya	Kindia	Bangouyah	Yattaya	PS
652	Madina- Fanta	Kindia	Bangouyah	Madina- Fanta	PS
653	Khattia	Kindia	Bangouyah	Khattia	PS
654	Bangouya	Kindia	Bangouyah	Bangouya	CS
655	Damakania Centre	Kindia	Damakania	Damakania	CS
656	Foulaya Centre	Kindia	Damakania	Foulaya	Dispensaire
657	Foulaya	Kindia	Friguiagbé	Foulaya	PS
658	Koliagbé	Kindia	Friguiagbé	Koliagbé	PS
659	Friguiagbé centre	Kindia	Friguiagbé	Friguiagbé centre	CS
660	Kilissi	Kindia	Kindia-Centre	Bendougou	PS
661	Tanènè Kéla	Kindia	Kindia-Centre	Tanènè Kéla	PS
662	Bamban	Kindia	Kindia-Centre	Bamban	PS

663	Bambaya Centre	Kindia	Kindia-Centre	Bambaya	PS
664	CS Wondi	Kindia	Kindia-Centre	Wondi	CS
665	Bibane	Kindia	Kindia-Centre	Gangan	CS
666	Cacia	Kindia	Kindia-Centre	Cacia	CS
667	CS Manqué-pas	Kindia	Kindia-Centre	Manque Pas	CS
668	Kénendé	Kindia	Kindia-Centre	Kénendé	CS
669	Hopital Régional Kindia	Kindia	Kindia-Centre	Fissa	Hôpital régional
670	Walia	Kindia	Kolenté	Walia	PS
671	Gomba Missidé	Kindia	Kolenté	Gomba Missidé	PS
672	Kabéléya	Kindia	Kolenté	Kabéléya	PS
673	Kolenté	Kindia	Kolenté	Kolenté Centre	CS
674	Saféren	Kindia	Madina-Oula	Saféren	PS
675	Ouassou	Kindia	Madina-Oula	Ouassou	PS
676	Simbaraya	Kindia	Madina-Oula	Simbaraya	PS
677	Téliko	Kindia	Madina-Oula	Téliko	PS
678	Dar -ES - Salam	Kindia	Madina-Oula	Dar -ES – Salam	PS
679	Madina-Oula Centre	Kindia	Madina-Oula	Madina-Centre	CS
680	Fossikhouré	Kindia	Mambia	Fossikhouré	PS
681	Tanènè Kaligoro	Kindia	Mambia	Tanènè Kaligoro	PS
682	Hariana Silingbin	Kindia	Mambia	Friguiyady	PS
683	Gbinkily	Kindia	Mambia	Gbinkily	PS
684	Mambia	Kindia	Mambia	Mambia Centre	CS
685	Yimbéring	Kindia	Molota	Yimbéring	PS
686	Séfan	Kindia	Molota	Séfan	PS
687	Molota Centre	Kindia	Molota	Molota Centre	CS
688	Maléah	Kindia	Samaya	Maléah	PS
689	Kondoya	Kindia	Samaya	Kondoya	PS
690	Kaporo	Kindia	Samaya	Kaporo	PS
691	Samaya	Kindia	Samaya	Samaya	CS
692	Sangoya	Kindia	Souguéta	Sangoya	PS
693	Kouyeya	Kindia	Souguéta	Kouyeya	PS

694	Khatia	Kindia	Souguéta	Woliah	PS
695	Linsan centre	Kindia	Souguéta	Linsan centre	PS
696	Souguéta	Kindia	Souguéta	Souguéta	CS

PREFECTURE DE TELIMELE

697	Djindjima	Télimélé	Bourouwal	Djindjima	PS
698	Tossokéré	Télimélé	Bourouwal	Tossokéré	PS
699	Félah	Télimélé	Bourouwal	Kansaghi	PS
700	Djissouma	Télimélé	Bourouwal	Kimbon	PS
701	Brouwal	Télimélé	Bourouwal	Bourouwal Centre	CS
702	Karé	Télimélé	Daramagnaky	Boubéré	PS
703	Lalifan	Télimélé	Daramagnaky	Kabara	PS
704	Kourakoto	Télimélé	Daramagnaky	Dara Centre	PS
705	Diougourou	Télimélé	Daramagnaky	Kawessy	PS
706	Bambaya Missidé	Télimélé	Daramagnaky	Bambaya	PS
707	Dara Centre	Télimélé	Daramagnaky	Dara Centre	CS
708	Koussi	Télimélé	Gougoudjé	Gougoudjé Centre	PS
709	Missidé Kébou	Télimélé	Gougoudjé	Missidé Kébou	PS
710	Gougoudjé	Télimélé	Gougoudjé	Gougoudjé Centre	CS
711	Koba	Télimélé	Koba	Koba Centre	CS
712	Toumania	Télimélé	Kollet	Wara	PS
713	Konkouré Centre	Télimélé	Kollet	Konkouré	PS
714	Kollet-Centre	Télimélé	Kollet	Kollet-Centre	CS
715	Kompéta	Télimélé	Missira	Kompéta	PS
716	Missira	Télimélé	Missira	Missira	CS
717	Péguéti-Santou	Télimélé	Santou	Péguéti	CS
718	Madina 2	Télimélé	Sarékalay	Madina Téliko	PS
719	Sarékalay	Télimélé	Sarékalay	Sarékalay-Centre	CS
720	Tarihoye Hassane	Télimélé	Sinta	Bely	PS

721	Siraya	Télimélé	Sinta	Sinta Centre	PS
722	Pellel Hassana	Télimélé	Sinta	Bely	PS
723	Sinta	Télimélé	Sinta	Sinta-Centre	CS
724	Kaïlondji-Centre	Télimélé	Sogolon	Kaïlondji	PS
725	Mallalcondo	Télimélé	Sogolon	Mallalcondo	PS
726	Baralandé	Télimélé	Sogolon	Sogolon Centre	CS
727	Mabhè	Télimélé	Tarihoye	Mabhè	PS
728	Silaty	Télimélé	Tarihoye	Silaty	PS
729	Boussoura	Télimélé	Tarihoye	Boussoura	PS
730	Tarihoye	Télimélé	Tarihoye	Tarihoye-Centre	CS
731	Koly	Télimélé	Télimélé-Centre	Barkèrè	CS
732	Hôpital	Télimélé	Télimélé-Centre	Télimélé-Centre	Hôpital préfectoral
733	Labha N'Dian	Télimélé	Thionthian	Labha-N'Dian	PS
734	Thionthian	Télimélé	Thionthian	Thionthian Centre	CS

PREFECTURE DE Koubia

735	Souloundè	Koubia	Fafaya	Sanloundè	PS
736	Simili	Koubia	Fafaya	Simiba	PS
737	Bassara	Koubia	Fafaya	Bassara	PS
738	Bouroura	Koubia	Fafaya	Bouroura	PS
739	Horè Lity	Koubia	Fafaya	Dahiyabhé	PS
740	Nheloye	Koubia	Fafaya	Marwata	PS
741	Fafaya	Koubia	Fafaya	Faya Centre	CS
742	Ley Séré	Koubia	Gadha-Woundou	Ley Séré	PS
743	Gadha Woundou	Koubia	Gadha-Woundou	Ley-Fello	CS
744	Moromi	Koubia	Koubia-Centre	Moromi	PS
745	Koubia	Koubia	Koubia-Centre	Koubia 1	CS
746	Hôpital Préfectoral	Koubia	Koubia-Centre	Koubia 2	Hôpital préfectoral
747	Dara	Koubia	Matakaou	Dara	PS
748	Matakaou	Koubia	Matakaou	Matakaou Centre	CS
749	Koundiéa	Koubia	Missira	Koundiéa	PS
750	Nila	Koubia	Missira	Koundiéa	PS

751	Saré Kindja	Koubia	Missira	Saré Kindja	PS
752	Tountéba	Koubia	Missira	Tountéba	PS
753	Missira	Koubia	Missira	Missira	CS
754	Bamba	Koubia	Pilimini	Bamba	PS
755	Niakaya	Koubia	Pilimini	Niakaye	PS
756	Bansouma	Koubia	Pilimini	Bansouma	PS
757	Thièwèrè	Koubia	Pilimini	Thièwèrè	PS
758	Dara-Pelli	Koubia	Pilimini	Dara-Pelli	PS
759	Pilimini	Koubia	Pilimini	Pilimini Centre	CS

PREFECTURE DE LABE

760	Hindè	Labé	Afia	Hindè	PS
761	Sarékalé	Labé	Dalein	Saré Kaly	PS
762	Ndantawi	Labé	Dalein	Ndantawi	PS
763	Hamdallaye	Labé	Dalein	Hamdallaye	PS
764	Dalein	Labé	Dalein	Dalein Centre	CS
765	Darakehioun	Labé	Daralabé	Darakkéhioun	PS
766	Fello Bantan	Labé	Daralabé	Fello Bantan	PS
767	Daralabé	Labé	Daralabé	Daralabé Centre	CS
768	Donta	Labé	Diari	Donta	PS
769	Diari	Labé	Diari	Koula-Maoudé	PS
770	k.Tokossèrè	Labé	Diari	Koula Tokossérè	PS
771	Douka Gnoguéyabhé	Labé	Diari	Douka Gnoguéyabhé	PS
772	Diari centre	Labé	Diari	Diari centre	CS
773	Sengouma	Labé	Dionfo	Sengouma	PS
774	Besséya	Labé	Dionfo	Besséya	PS
775	Bourou Boto	Labé	Dionfo	Bourou Boto	PS
776	Dionfo	Labé	Dionfo	Dionfo centre	CS
777	Labé Dheppèrè	Labé	Garambé	Labé Dhèppèrè	PS
778	Ndounsy	Labé	Garambé	Seghen	PS
779	Garambé	Labé	Garambé	Garambé Centre	CS
780	Sempeten	Labé	Hafia	Sempeten	PS
781	Bagnan	Labé	Hafia	Bagnan	PS

782	Hansaghèrè ((en chantier))	Labé	Hafia	Hansaghèrè	PS
783	Gonkou	Labé	Hafia	Gonkou	PS
784	Afia	Labé	Hafia	Afia centre	CS
785	Missidé -Tiga	Labé	Kaalan	Missidé Tiga	PS
786	Kalan	Labé	Kaalan	Kalan Centre	CS
787	Ndanta	Labé	Kouramangui	Horè Kassa	PS
788	N'Dita	Labé	Kouramangui	N'Dita	PS
789	Horè Fello	Labé	Kouramangui	Horè Fello	PS
790	Bowé Bhoubha	Labé	Kouramangui	Bowé Bhoubha	PS
791	Kouramangui Cité	Labé	Kouramangui	Kouramangui	CS
792	Sala	Labé	Labé-Centre	Sala	PS
793	Nadhel	Labé	Labé-Centre	Nadhel	PS
794	Fadi	Labé	Labé-Centre	Fadi	PS
795	Bowounloko	Labé	Labé-Centre	Dow-Saré	PS
796	Ley-Saré	Labé	Labé-Centre	Mairie	CS
797	Pellel	Labé	Labé-Centre	Safatou 1	CS
798	Nhagnaka	Labé	Labé-Centre	Lombonna	CS
799	Fafabhè	Labé	Labé-Centre	Fafabhè	CS
800	Daka	Labé	Labé-Centre	Daka 2	CS
801	Bowloko	Labé	Labé-Centre	Dow-Saré	CS
802	Hopital Régional	Labé	Labé-Centre	Kouroula	Hôpital régional
803	Kassagui	Labé	Noussy	Kassagui	PS
804	Diawoya	Labé	Noussy	Diawoya	PS
805	Moloko	Labé	Noussy	Moloko	PS
806	Noussy	Labé	Noussy	Noussy	CS
807	Serima	Labé	Popodara	Serima	PS
808	Satina	Labé	Popodara	Satina	PS
809	Douka Seleyabhe	Labé	Popodara	Douka	PS
810	Sombili	Labé	Popodara	Sombili	PS
811	Popodara	Labé	Popodara	Popodara Centre	CS
812	Diogoma	Labé	Sannou	Diogoma	PS
813	Tarambaly	Labé	Sannou	Tarambaly	PS
814	Hamdallaye	Labé	Sannou	Hamdallaye	PS
815	Sannou	Labé	Sannou	Sannou Centre	CS

816	Gnaworo	Labé	Tountouroun	Gnaworo (10 km)	PS
817	Tôlon	Labé	Tountouroun	Tolou	PS
818	Tounory	Labé	Tountouroun	Tounny	PS
819	Tountouroun marché	Labé	Tountouroun	Tountouroun Centre	PS
820	Tountouroun	Labé	Tountouroun	Tountouroun Centre	CS
821	Horé Dioli	Lélouma	Balaya	Horé Dioli	PS
822	Balaya	Lélouma	Balaya	Balaya	CS
823	Kouragnaki	Lélouma	Diountou	Kouragnaki	PS
824	Labiko	Lélouma	Diountou	Labiko	PS
825	Gnangantou	Lélouma	Diountou	Gnangantou	PS
826	Horé Fello	Lélouma	Diountou	Gnangantou	PS
827	Diountou	Lélouma	Diountou	Diountou	CS
828	Madina Brourouwal	Lélouma	Hérico	Madina Brourouwal	PS
829	Wendou Feto Centre	Lélouma	Hérico	Wendou Feto	PS
830	Hérico	Lélouma	Hérico	Hérico	CS
831	Ley Hoolo	Lélouma	Korbé	Ley Hoolo	PS
832	Gnéguéré	Lélouma	Korbé	Gnéguéré	PS
833	Korbé	Lélouma	Korbé	Kobé	CS
834	Zawiya	Lélouma	Lafou	Zawiya	PS
835	Towdé	Lélouma	Lafou	Towdé	PS
836	Laréwel	Lélouma	Lafou	Laréwel	PS
837	Lafou	Lélouma	Lafou	Lafou	CS
838	Foyé	Lélouma	Lélouma- Centre	Popyé	PS
839	Sanama	Lélouma	Lélouma- Centre	Sanama	PS
840	Lélouma	Lélouma	Lélouma- Centre	Petel	CS
841	Hôpital Lélouma	Lélouma	Lélouma- Centre	Petel	Hôpital préfectoral
842	Linsan	Lélouma	Linsan-Saran	Linsan Saran	CS
843	Manda Saran	Lélouma	Manda Saran	Manda Foulbhé	CS
844	Sandaly	Lélouma	Parawol	Sandaly	PS
845	Parawol	Lélouma	Parawol	Parewol	CS
846	Téliwel	Lélouma	Sagalé	Téliwel	PS
847	Sagalé Centre	Lélouma	Sagalé	Sagalé	CS
848	Hidayatou	Lélouma	Tianghel Bori	Hidayatou	PS

849	Déna	Lélouma	Tianghel Bori	Déna	PS
850	Tianguel Bori	Lélouma	Tianguel-Bori	Tianguel Bori	PS
851	Ley Lagui	Lélouma	Tianguel-Bori	Ley Lagui	PS
852	Horè Hollandè	Lélouma	Tianguel-Bori	N'Dantari Ouri	PS

PREFECTURE DE MALI

853	Foulaya	Mali	Balaki	Foulaya	PS
854	Balaki	Mali	Balaki	Balaki	CS
855	Fouga	Mali	Donghel Sigon	Fouga	PS
856	Sériya	Mali	Donghol-Sigon	Sériya	PS
857	Missidé	Mali	Donghol-Sigon	Bandéa	PS
858	Sigon	Mali	Donghol-Sigon	Sigon Centre	CS
859	Wansan	Mali	Dougountouny	Wansan	PS
860	Boulléré	Mali	Dougountouny	Boulléré	PS
861	Boudougoula	Mali	Dougountouny	Badougoula	PS
862	Dougountouny	Mali	Dougountouny	Dougoun Centre	CS
863	Samantan	Mali	Fougou	Samantan	PS
864	Bamba	Mali	Fougou	Bamba	PS
865	Dhakadi	Mali	Fougou	Fougou Centre	CS
866	Dèmou Gayah	Mali	Gayah	Dèmou Gayah	PS
867	Darabéli	Mali	Gayah	Darabéli	PS
868	Gayah	Mali	Gayah	Gayah	CS
869	Wounduya	Mali	Hidayatou	Kenseya	PS
870	Kounkouré	Mali	Hidayatou	Teimbou	PS
871	Himdya	Mali	Hidayatou	Hidayatou Centre	CS
872	Lébékéré	Mali	Lébékéré	Lébékéré Centre	CS
873	Fina	Mali	Lébékéré	Fina	PS
874	Sougué	Mali	Madina Wora	Sougué	PS
875	Bounanya	Mali	Madina Wora	Bounanya	PS

876	Daly	Mali	Madina-Wora	Daly	PS
877	Madina Wora	Mali	Madina-Wora	Madinawora Centre	CS
878	Kalonso	Mali	Madina-Wora	Lougué	Dispensaire
879	Bara-Centre	Mali	Mali-Centre	Bara	PS
880	Bhoundou Holladé	Mali	Mali-Centre	Bhoundou Hollandè	PS
881	Bogoma	Mali	Mali-Centre	Bogoma	PS
882	Mali-Plateau	Mali	Mali-Centre	Mali 1	CS
883	Hopital	Mali	Mali-Centre	Mali 1	Hôpital préfectoral
884	Bassaya	Mali	Salambandé	Bassaya	PS
885	Salambandé	Mali	Salambandé	Salambandé Centre	CS
886	Dara	Mali	Teliré	Dara Mère	PS
887	Doumoun Louda	Mali	Teliré	Dar Es Salam	PS
888	Téliré	Mali	Teliré	Téliré Centre	CS
889	Bandani	Mali	Touba	Bandani	PS
890	Touba Centre	Mali	Touba	Touba Centre	CS
891	Donghol	Mali	Yimbéring	Donghol	PS
892	Yalagué	Mali	Yimbéring	Yalagué	PS
893	Yembering	Mali	Yimbéring	Yembering Centre	CS

PREFECTURE DE TOUGUE

894	Korbouya Centre	Tougué	Fatako	Korbonya	PS
895	Fogo Centre	Tougué	Fatako	Fogo	PS
896	Fatako	Tougué	Fatako	Fatako	CS
897	Niawély	Tougué	Fello-Koundoua	Fello Koundoua	CS
898	Sangouya	Tougué	Kansangui	Sangouya	PS
899	Kondéya	Tougué	Kansangui	Kondieya	PS
900	Kémaya	Tougué	Kansangui	Kémaya	PS
901	Kansangui	Tougué	Kansangui	Kansangui	CS
902	Kounta	Tougué	Koin	Koin 2	PS
903	Malipan	Tougué	Koin	Malipan	PS
904	Kaffa	Tougué	Koin	Kaffa	PS
905	Ley Dioufoun	Tougué	Koïn	Siguira	PS
906	Koin Centre	Tougué	Koïn	Koïn 2	CS

907	Kessou	Tougué	Kolangui	Kollangui	CS
908	Fello Diafounabhè	Tougué	Kollanghi	Fello Diafounabhè	PS
909	Kabary	Tougué	Kollet	kabary	PS
910	Kégnéwoula	Tougué	Kollet	Kégnéwoula	PS
911	Kollet	Tougué	Kollet	Kollet	CS
912	Tounkourouma	Tougué	Konah	Tounkourouma	PS
913	Parawol	Tougué	Konah	Parawol	PS
914	Konah	Tougué	Konah	Konah 1	CS
915	Horè Kollet	Tougué	Kouratongo	Horè Kollet	PS
916	Kouratongo	Tougué	Kouratongo	Kouratongo	CS
917	Bady	Tougué	Tangaly	Bady	PS
918	Barita	Tougué	Tangaly	Barita	PS
919	Tangali	Tougué	Tangaly	Tangaly	CS
920	Kéléla	Tougué	Tougué-Centre	Kéléla	PS
921	Kégnanden	Tougué	Tougué-Centre	Kégna	PS
922	CSU de Tougué	Tougué	Tougué-Centre	Tougué 1	CS
923	Hôpital	Tougué	Tougué-Centre	Tougué 1	Hôpital préfectoral

PREFECTURE DE DALABA

924	M'Bouro	Dalaba	Bodié	M'Bouro	PS
925	Manta	Dalaba	Bodié	Manta	PS
926	Brouwal Diawbhé	Dalaba	Bodié	Brouwal Diawbhé	PS
927	Yalé	Dalaba	Bodié	Yalé	PS
928	Bodié	Dalaba	Bodié	Bodié Centre	CS
929	Dalaba Missidé	Dalaba	Dalaba Centre	Dalaba Missidé	PS
930	Kamako	Dalaba	Dalaba Centre	Kamako	PS
931	Pellel Yéro - CSU	Dalaba	Dalaba Centre	Pellel Yéro	CS
932	Hôpital	Dalaba	Dalaba Centre	Pellel Yéro	Hôpital préfectoral
933	DPS	Dalaba	Dalaba Centre	Tangama	DPS
934	Diambourouya	Dalaba	Ditinn	Diambourouya	PS
935	Botobofel	Dalaba	Ditinn	Botobofel	PS

936	Sempiya	Dalaba	Ditinn	Sempiya	PS
937	Fougoumba	Dalaba	Ditinn	Fougoumba	PS
938	Kourou	Dalaba	Ditinn	Kourou	PS
939	Ditinn	Dalaba	Ditinn	Ditinn Centre	CS
940	Hérico	Dalaba	Kaala	Hérico	PS
941	Pellal	Dalaba	Kaala	Pellal	PS
942	Kaala	Dalaba	Kaala	Kaala Centre	CS
943	Koufa	Dalaba	Kankalabé	Koufa	PS
944	Séfouré	Dalaba	Kankalabé	Séfouré	PS
945	Gobiré	Dalaba	Kankalabé	Gobiré	PS
946	Thioro	Dalaba	Kankalabé	Thioro	PS
947	Téliwal	Dalaba	Kankalabé	Téliwal	PS
948	Kankalabé	Dalaba	Kankalabé	Kankalabé centre	CS
949	N'Diouriah	Dalaba	Kébali	N'Diouriah	PS
950	Banga	Dalaba	Kébali	Banga	PS
951	Kahel	Dalaba	Kébali	Kahel	PS
952	Kébaly	Dalaba	Kébali	Kébaly Centre	CS
953	Loopè	Dalaba	Koba	Loopè	PS
954	Horé Kesséma	Dalaba	Koba	Horé Kesséma	PS
955	Kakori	Dalaba	Koba	Kakori	PS
956	Hafia Missidé	Dalaba	Koba	Hafia Missidé	PS
957	Lélé	Dalaba	Koba	Lélé	PS
958	Kokou	Dalaba	Koba	Kokou	PS
959	Koba centre	Dalaba	Koba	Koba centre	CS
960	Dondè	Dalaba	Mafara	Dondè	PS
961	Kourou Sériyabhè	Dalaba	Mafara	Mafara	PS
962	Pennou	Dalaba	Mafara	Pennou	PS
963	Mafara	Dalaba	Mafara	Mafara Centre	CS
964	Sébhori	Dalaba	Mitty	Sébhori	PS
965	Petty	Dalaba	Mitty	Petty	PS
966	Diangolo	Dalaba	Mitty	Diangolo	PS
967	Lélato	Dalaba	Mitty	Lélato	PS
968	Fonfoya	Dalaba	Mitty	Fonfoya	PS
969	Bindi	Dalaba	Mitty	Bindi	PS
970	Djiguiwel (km 82)	Dalaba	Mitty	Mitty Centre	CS
971	Kénéné	Dalaba	Mombéyah	Kénéné	PS
972	Lahoya	Dalaba	Mombéyah	Lahoya	PS

973	Gally	Dalaba	Mombéyah	Gally	PS
-----	-------	--------	----------	-------	----

PREFECTURE DE MAMOU

974	Mombèya	Dalaba	Mombéyah	Mombèya	CS
975	Sennadè	Mamou	Bouliwel	Sennadè	PS
976	Bouliwel Centre	Mamou	Bouliwel	Bouliwel Centre	CS
977	Bhawo Fello	Mamou	Bouliwel	Bhawo Fello	PS
978	Kendouma	Mamou	Bouliwel	Kendouma	PS
979	Dindeya	Mamou	Dounet	Dindeya	PS
980	Soumbalako Mawndè	Mamou	Dounet	Soumbalako Mawndè	PS
981	Alphaya	Mamou	Dounet	Alphaya	PS
982	Samba Maarè	Mamou	Dounet	Samba Maarè	PS
983	Dounet	Mamou	Dounet	Dounet centre	CS
984	Poukou	Mamou	Gongoret	Poukou	PS
985	Kourou	Mamou	Gongoret	Kourou	PS
986	Poukou Brouwal	Mamou	Gongoret	Poukou Brouwal	PS
987	Dougouwoulein	Mamou	Gongoret	Dougouwoulein	PS
988	Gongoret	Mamou	Gongoret	Gongoret Centre	CS
989	Baniré Hafia	Mamou	Kégnéko	Baniré Hafia	PS
990	N'Dirè Mawndè	Mamou	Kégnéko	N'Dirè Mawndè	PS
991	Kégnéko Centre	Mamou	Kégnéko	Kégnéko Centre	CS
992	Tamagaly	Mamou	Kounkouré	Tamagaly	PS
993	Konkouré Centre	Mamou	Kounkouré	Konkouré Centre	CS
994	Kimbéli	Mamou	Mamou- Centre	Kimbéli	PS
995	Koumy	Mamou	Mamou- Centre	Koumy	PS
996	CS Sabou	Mamou	Mamou- Centre	Pétel 2	CS
997	CS Séré	Mamou	Mamou- Centre	Séré	CS
998	Poudrière	Mamou	Mamou- Centre	Poudrière	CS
999	Loppè	Mamou	Mamou- Centre	Loppè	CS

1000	Hooré Mamou Centre	Mamou	Mamou-Centre	Hooré Mamou	CS
1001	Hôpital Rég Mamou	Mamou	Mamou-Centre	Poudrière	Hôpital régional
1002	Toka	Mamou	Niagara	Toka	PS
1003	Torobhè	Mamou	Niagara	Torobhè	PS
1004	Labiko	Mamou	Niagara	Labiko	PS
1005	Niagara	Mamou	Nyagara	Niagara Centre	CS
1006	Sitakoto	Mamou	Ouré Kaba	Sitakoto	PS
1007	Yomayah Limban	Mamou	Ouré-Kaba	Yomayah Limban	PS
1008	Ouré -Kaba Centre	Mamou	Ouré-Kaba	Ouré-Kaba Centre	CS
1009	Dar-Es Salam	Mamou	Porédaka	Dar-Es Salam	PS
1010	Tounkan	Mamou	Porédaka	Tounkan	PS
1011	Toubbou	Mamou	Porédaka	Toubbou	PS
1012	Sankaréla	Mamou	Porédaka	Sankaréla	PS
1013	N'Diaré	Mamou	Porédaka	N'Diaré	PS
1014	Kolissoko	Mamou	Porédaka	Kolissoko	PS
1015	Porédaka Centre	Mamou	Porédaka	Porédaka Centre	CS
1016	Bhouria	Mamou	Porédaka	Bhouria	CS
1017	Sarébowal	Mamou	Saramoussay a	Sarébowal	PS
1018	Bourouwil	Mamou	Saramoussay ah	Bourouwil	PS
1019	Saramoussaya Centre	Mamou	Saramoussay ah	Saramoussaya Centre	CS
1020	Beretéya	Mamou	Soyah	Beretéya	PS
1021	Nobé	Mamou	Soyah	Nobé	PS
1022	Farenta	Mamou	Soyah	Farenta	PS
1023	Soyah Centre	Mamou	Soyah	Soyah Centre	CS
1024	Bendougou	Mamou	Téguéréya	Bendougou	PS
1025	Téguéréya Centre	Mamou	Téguéréya	Téguéréya Centre	CS
1026	Seydiya	Mamou	Timbo	Seydiya	PS
1027	Dara	Mamou	Timbo	Dara	PS
1028	Ley Saré	Mamou	Timbo	Timbo Centre	CS
1029	Soumbalako Tokossèrè	Mamou	Tolo	Soumbalako Tokossèrè	PS
1030	Gouba	Mamou	Tolo	Gouba	PS

1031	Tolo Centre	Mamou	Tolo	Tolo Centre	CS
------	-------------	-------	------	-------------	----

PREFECTURE DE PITA

1032	Brouwal Hollandé	Pita	Bantignel	Brouwal Hollandé	PS
1033	Missidé Hindé	Pita	Bantignel	Missidé Hindé	PS
1034	Sallia	Pita	Bantignel	Sallia	PS
1035	Mélikasa	Pita	Bantignel	Mélikansa	PS
1036	Bantignel	Pita	Bantignel	Bantignel Maoundé	CS
1037	Gadha Bhoundouwol	Pita	Bourouwal- Tappe	Gadha Bhoundouwol	PS
1038	Tyaghé	Pita	Bourouwal- Tappe	Ley Gnélé	PS
1039	Bourouwal_Tap pe	Pita	Bourouwal- Tappe	Bourouwal _Tappe	CS
1040	Bomboli	Pita	Brouwal Tappé	Bomboli	PS
1041	Somo	Pita	Dongol- Touma	Somo	PS
1042	Kalilamba	Pita	Dongol- Touma	Kalilamba	PS
1043	Dara	Pita	Dongol- Touma	Dara	PS
1044	Pellal Maoundé	Pita	Dongol- Touma	Pellal Maoundé	PS
1045	Doukougou	Pita	Dongol- Touma	Doukougou	PS
1046	Donghol Touma	Pita	Dongol- Touma	Dongol Touma	CS
1047	Yorgo Boussara	Pita	Gongoret	Gongorè Centre	PS
1048	Madina Légué	Pita	Gongoret	Deben	PS
1049	Hamdallaye Centre	Pita	Gongoret	Hamdallaye	PS
1050	Darou	Pita	Gongoret	Thiéhel	PS
1051	Dianfou	Pita	Gongoret	Dianfou	PS
1052	Bambéto	Pita	Gongoret	Bambéto	PS
1053	Dében Diawiya	Pita	Gongoret	Dében Diawiya	PS
1054	Djindji	Pita	Gongoret	Djindji	PS
1055	Tyimméhi	Pita	Gongoret	Tyimméhi	PS

1056	Gongorè	Pita	Gongoret	Gongorè Centre	CS
1057	Ley-Diohè	Pita	Ley-Miro	Ley-Diohè	PS
1058	Dioukoun	Pita	Ley-Miro	Dioukoun	PS
1059	Faro	Pita	Ley-Miro	Faro	PS
1060	Kouyé	Pita	Ley-Miro	Kouyé	PS
1061	Ley-Miro	Pita	Ley-Miro	Ley-Miro Centre	CS
1062	Ndantari	Pita	Maci	Ndantari	PS
1063	N'Diré	Pita	Maci	Tangan	PS
1064	Kambaco	Pita	Maci	Kambaco	PS
1065	Tangan	Pita	Maci	Tangan	PS
1066	Palaga	Pita	Maci	Palaga	PS
1067	Maci	Pita	Maci	Maci-Centre	CS
1068	Débéya Petty	Pita	Ninguélandé	Débéya Petty	PS
1069	Wendou	Pita	Ninguélandé	Wendou	PS
1070	Safa	Pita	Ninguélandé	Safa	PS
1071	Ninguélandé	Pita	Ninguélandé	Ninguelandé Centre	CS
1072	N'Douyèbhè Salli	Pita	Pita-Centre	Séwa	PS
1073	Pita	Pita	Pita-Centre	Dow Saré	CS
1074	Gadha Koubi - CSU-	Pita	Pita-Centre	Gadha Koubi	CS
1075	Hôpital	Pita	Pita-Centre	Guémé 2	Hôpital préfectoral
1076	AMA - Dispensaire	Pita	Pita-Centre	Afia 2	Dispensaire
1077	Trypano	Pita	Pita-Centre	Guémé 1	Dispensaire
1078	Afia	Pita	Sangaréyah	Afia	PS
1079	Saari	Pita	Sangaréyah	Saari	PS
1080	Aléré	Pita	Sangaréyah	Aléré	PS
1081	Sanka	Pita	Sangaréyah	Sanka	PS
1082	Ningué Téré	Pita	Sangaréyah	Ningué Téré	PS
1083	Sangaréyah Centre	Pita	Sangaréyah	Sangaréyah Centre	CS
1084	Kokoulo	Pita	Sintali	Kokoulo	PS
1085	Bourkadié	Pita	Sintali	Bourkadié	PS
1086	Saraya	Pita	Sintali	Saraya	PS
1087	CS Sintali	Pita	Sintali	Sintali Centre	CS
1088	Tokosséré	Pita	Timbi Madina	Tokosséré	PS
1089	Boummalol	Pita	Timbi Madina	Boummalol	PS

1090	Pellel Modiyabhé	Pita	Timbi Tounny	Pellel Modiyabhé	PS
1091	Pellel Bantan	Pita	Timbi Tounny	Pellel Bantan	PS
1092	Saran	Pita	Timbi Tounny	Saran	PS
1093	Tyapata-Missidé	Pita	Timbi-Madina	Tyapata	PS
1094	Aindé	Pita	Timbi-Madina	Aindé	PS
1095	Timbi - Madina	Pita	Timbi-Madina	Madina Centre	CS
1096	Horé Oury	Pita	Timbi-Touny	Horé Oury	PS
1097	Diaga	Pita	Timbi-Touny	Diaga	PS
1098	Wansan	Pita	Timbi-Touny	Wansan	PS
1099	Timbi-Touny	Pita	Timbi-Touny	Timbi-Touny Centre	CS

PREFECTURE DE BEYLA

1100	Doukourella	Beyla	Beyla-Centre	Comm Urb	PS
1101	Diakoro	Beyla	Beyla-Centre	Diakoro	PS
1102	Dabadou	Beyla	Beyla-Centre	Dabadou	PS
1103	Beyla Sobakono	Beyla	Beyla-Centre	Beyla Sobakono	CS
1104	Diakolidou	Beyla	Beyla-Centre	Diakolidou	CS
1105	Hopital Préfectoral	Beyla	Beyla-Centre	Bouféro	Hôpital préfectoral
1106	Yapangaye	Beyla	Boola	Yapangaye	PS
1107	Boola	Beyla	Boola	Boola	CS
1108	Féréborédou	Beyla	Diaraguéréla	Féréborédou	PS
1109	Dougbéla	Beyla	Diaraguéréla	Doligbèla	PS
1110	Diarraguéréla	Beyla	Diaraguéréla	Diaraguéréla Centre	CS
1111	Tangodou	Beyla	Diassodou	Tangodou	PS
1112	Diassodou Centre	Beyla	Diassodou	Diassodou	CS
1113	Loubakono Fouala	Beyla	Fouala	Fouala Centre	CS
1114	Bromadou Centre	Beyla	Gbackédou	Gbackédou	PS
1115	Kafobaro	Beyla	Gbackédou	Kafobaro	PS
1116	Fouaro	Beyla	Gbackédou	Fouaro	PS

1117	Gbakédou Centre	Beyla	Gbackédou	Gbackédou	CS
1118	Djiffa Centre	Beyla	Gbessoba	Djiffa	PS
1119	Fonodou	Beyla	Gbessoba	Fonodou	PS
1120	Gbessoba	Beyla	Gbessoba	Gbessoba	CS
1121	Karala	Beyla	Karala	Karala	CS
1122	Togobala Centre	Beyla	Koumandou	Togobala	PS
1123	S/P Koumandou	Beyla	Koumandou	Koumandou	CS
1124	Moussadou	Beyla	Moussadou	Moussadou	CS
1125	Nionsanoridou	Beyla	Nionsomoridou	Nionsomoridou 1	CS
1126	Sinédou	Beyla	Samana	Samana	PS
1127	Manianfouaro	Beyla	Samana	Manianfouaro	PS
1128	Samana	Beyla	Samana	Samana	CS
1129	CS N'Krumah	Beyla	Sinko	Sabouya	CS
1130	CMC Hérémakono Sinko	Beyla	Sinko	Lumumba	CMC
1131	Sakourala Centre	Beyla	Sokourala	Sokourala	CS

PREFECTURE DE GUEKEDOU

1132	Soumtou	Gueckédou	Bolodou	Soumtou	PS
1133	Beldou Carrefour	Gueckédou	Bolodou	Beldou Carrefour	PS
1134	Kongoma	Gueckédou	Bolodou	Kongoma	PS
1135	Bolodou Centre	Gueckédou	Bolodou	Bolodou Centre	CS
1136	Bassédou	Gueckédou	Fangamadou	Bassédou	PS
1137	Kiessenè	Gueckédou	Fangamadou	Kièssène	PS
1138	Kolomba Fara	Gueckédou	Fangamadou	Kolomba	PS
1139	Sowadou	Gueckédou	Fangamadou	Sowadou	PS
1140	Fangamadou centre	Gueckédou	Fangamadou	Fangamadou Centre	CS
1141	Nongolo	Gueckédou	Guéckédou-Centre	Nongolo	PS
1142	Gueckédou Lélé	Gueckédou	Guéckédou-Centre	Gueckédou Lélé	CS

1143	Sokoro	Gueckédou	Guéckédou-Centre	Sokoro	CS
1144	Madina	Gueckédou	Guéckédou-Centre	Madina	CS
1145	Mangalla	Gueckédou	Guéckédou-Centre	Mangalla	CS
1146	Hôpital préfectoral	Gueckédou	Guéckédou-Centre	Macenta Koura	Hôpital préfectoral
1147	Nyaédou	Gueckédou	Guendembou	Nyaédou	PS
1148	Boukoussou	Gueckédou	Guendembou	Boukoussou	PS
1149	Guelo	Gueckédou	Guendembou	Guelo	PS
1150	Wassaya	Gueckédou	Guendembou	Wassaya	PS
1151	Guedembou Centre	Gueckédou	Guendembou	Guedembou	CS
1152	Kountè	Gueckédou	Kassadou	Kounté	PS
1153	Oulako	Gueckédou	Kassadou	Oulako	PS
1154	Yomadou	Gueckédou	Kassadou	Yomadou	PS
1155	Kassadou centre	Gueckédou	Kassadou	Kassadou	CS
1156	Sianfran	Gueckédou	Kassadou	Oulako	Maison d'accouchement
1157	Baladou Pebbal	Gueckédou	Koundou	Baladou Pebbal	PS
1158	Tangolo	Gueckédou	Koundou	Tangolo	PS
1159	Lengo	Gueckédou	Koundou	Lengo	PS
1160	Dandou	Gueckédou	Koundou	Dandou	PS
1161	Sanguédou	Gueckédou	Koundou	Sanguédou	PS
1162	Koundou centre	Gueckédou	Koundou	Koundou 2	CS
1163	Yaradou Doumbo	Gueckédou	Nongoa	Yaradou Doumbo	PS
1164	Kolignindo	Gueckédou	Nongoa	Kolignindo	PS
1165	Ouladin	Gueckédou	Nongoa	Ouladin	PS
1166	PS Tomandou	Gueckédou	Nongoa	Tomandou	PS
1167	Nongoa Centre	Gueckédou	Nongoa	Nongoa Centre	CS
1168	Woundédou	Gueckédou	Ouendé-Kénéma	Woundédou	PS
1169	Beindou	Gueckédou	Ouendé-Kénéma	Beindou Ouendé	PS

1170	Denguédou	Gueckédou	Ouendé-Kénéma	Denguédou	PS
1171	Koundou Toh	Gueckédou	Ouendé-Kénéma	Koundou Toh	PS
1172	Ngouahou	Gueckédou	Ouendé-Kénéma	Ngouahou	PS
1173	Owet Djiba	Gueckédou	Ouendé-Kénéma	Owet Djiba	PS
1174	Kènèma	Gueckédou	Ouendé-Kénéma	Kènèma Centre	CS
1175	CMC DE Kénéma	Gueckédou	Ouendé-Kénéma	O. Kénéma Centre	CMC
1176	Sassama Kama	Gueckédou	Tékoulo	Sassama Kama	PS
1177	Owet Lela	Gueckédou	Tékoulo	Tékoulo	PS
1178	Meliandou	Gueckédou	Tékoulo	Yaradou Kongonani	PS
1179	Kondembadou	Gueckédou	Tékoulo	Kondembadou	PS
1180	Bawa	Gueckédou	Tékoulo	Bawa	PS
1181	Owet Kama	Gueckédou	Tékoulo	Owet Kama	PS
1182	Tékoulo Centre	Gueckédou	Tékoulo	Tékoulo	CS
1183	Yomadou Koundoufama	Gueckédou	Termessadou-Djibo	Koundoufama	PS
1184	Mongo	Gueckédou	Termessadou-Djibo	Mongo	PS
1185	Kouakörö	Gueckédou	Termessadou-Djibo	Kouakoro	PS
1186	Bagbè Daye	Gueckédou	Termessadou-Djibo	Bagbè Daye	PS
1187	Teldou	Gueckédou	Termessadou-Djibo	Teldou	PS
1188	Bandalo Kilaka	Gueckédou	Termessadou-Djibo	Bandalo Kilaka	PS
1189	Tèmessadou Centre	Gueckédou	Termessadou-Djibo	Termessadou Djigbo	CS

PREFECTURE DE LOLA

1190	Gbah	Lola	Bossou	Gbah	PS
1191	Thuo	Lola	Bossou	Nyon	PS
1192	Bossou	Lola	Bossou	Bossou	CS
1193	Morigbèdou	Lola	Foumbadou	Morigbèdou	PS
1194	Mananko	Lola	Foumbadou	Mananko	PS

1195	Fakouroudouba	Lola	Foumbadou	Morigbèdou	PS
1196	Faboridou	Lola	Foumbadou	Manassoba	PS
1197	Foumbadou	Lola	Foumbadou	Foumbadou	CS
1198	Pinè	Lola	Gama-Béréma	Pinè	PS
1199	Guéléмата	Lola	Gama-Béréma	Guéléмата	PS
1200	Fanhan	Lola	Gama-Béréma	Fanhan	PS
1201	Gama - Béréma	Lola	Gama-Béréma	Gama 1	CS
1202	Tonon	Lola	Guéasso	Tonon	PS
1203	Moribadou	Lola	Guéasso	Moribadou	PS
1204	Gonota	Lola	Guéasso	Gonota	PS
1205	Fandou	Lola	Guéasso	Gbotoro	PS
1206	Samoukadou	Lola	Guéasso	Gbotoro	PS
1207	Gbotoro	Lola	Guéasso	Gbotoro	PS
1208	Zèssou	Lola	Guéasso	Zèssou	PS
1209	Guéasso	Lola	Guéasso	Guéasso	CS
1210	Gopouta	Lola	Kokota	Kéoulenta	PS
1211	Kéoulenta	Lola	Kokota	Kéoulenta	PS
1212	Léapélèta	Lola	Kokota	Léapélèta	PS
1213	Yènèta	Lola	Kokota	Yènèta	PS
1214	Kokota	Lola	Kokota	Kokota	CS
1215	Didita	Lola	Lainé	Didita	PS
1216	Kolata	Lola	Lainé	Kolata	PS
1217	Lainé	Lola	Lainé	Lainé	CS
1218	Togbanata	Lola	Lola-Centre	Togbanata	PS
1219	Gama Koni Koni	Lola	Lola-Centre	Gama Koni Koni	PS
1220	Zougouéta	Lola	Lola-Centre	Zougouéta 1	PS
1221	Balémou	Lola	Lola-Centre	Balémou	PS
1222	Wéyakoré	Lola	Lola-Centre	Wéyakoré	PS
1223	Gama Yalé	Lola	Lola-Centre	Gama Yalé	PS
1224	Gogota	Lola	Lola-Centre	Gogota 1	PS
1225	Gôh	Lola	Lola-Centre	Gôh	PS
1226	Gbèkè	Lola	Lola-Centre	Gbèkè	PS
1227	CSU de Lola	Lola	Lola-Centre	Kpèlè-Koly	CS
1228	Hôpital de Lola	Lola	Lola-Centre	Kpèlè-Koly	Hôpital préfectoral
1229	Gbakoré	Lola	N'Zoo	Gbakoré 1	PS
1230	Gaah	Lola	N'Zoo	Gaah	PS
1231	N'Zoo	Lola	N'Zoo	N'Zoo	CS
1232	Bouzouta	Lola	Tounkarata	Bouzouta	PS

1233	Tounkarata	Lola	Tounkarata	Tounkarata 2	CS
------	------------	------	------------	--------------	----

PREFECTURE DE MACENTA

1234	Rouézou	Macenta	Balizia	Rouezou	PS
1235	Bakpaou	Macenta	Balizia	Balizia	PS
1236	Balizia centre	Macenta	Balizia	Balizia	CS
1237	Kpavéléghaou	Macenta	Binikala	Kpawelégghaou	PS
1238	Binikala Centre	Macenta	Binikala	Binikala Centre	PS
1239	Nianguézazou	Macenta	Bofossou	Nianghazazou	PS
1240	Doïzéa	Macenta	Bofossou	Doïzéa	PS
1241	Bofossou Centre	Macenta	Bofossou	Bofossou	CS
1242	Ozaolazou	Macenta	Bofossou	Ozaolazou	CS
1243	Badiaro	Macenta	Daro	Badiaro	PS
1244	Diomandou	Macenta	Daro	Diamandou	PS
1245	N'Deleou	Macenta	Daro	N'Deleou	PS
1246	Daro Centre	Macenta	Daro	Daro	CS
1247	Tilibaye - Communautaire	Macenta	Fassankoni	Tilibaye	PS
1248	Baimani (Communautaire)	Macenta	Fassankoni	Baimani	PS
1249	Zinigrozou	Macenta	Fassankoni	Zinigrozou	PS
1250	Yézou	Macenta	Fassankoni	Yézou	PS
1251	Noborotono	Macenta	Fassankoni	Noborotono	PS
1252	Fassankoni Centre	Macenta	Fassankoni	Fassankoni	CS
1253	Dandano	Macenta	Kouankan	Dandano 2	PS
1254	Gbonodou (Communautaire)	Macenta	Kouankan	Dandano 2	PS
1255	Goboéla	Macenta	Kouankan	Goboéla	PS
1256	Kouankan Centre	Macenta	Kouankan	Kouankan 1	CS
1257	N'Zappa (Communautaire)	Macenta	Koyamah	N'Zappa	PS
1258	Loo (Communautaire)	Macenta	Koyamah	Loo	PS

1259	Zatioula	Macenta	Koyamah	Zatioula	PS
1260	Bodézia	Macenta	Koyamah	Bodézia	PS
1261	Koyamah Centre	Macenta	Koyamah	Koyamah	CS
1262	Bokoni	Macenta	Macenta- Centre	Bokoni	PS
1263	Bongomadou	Macenta	Macenta- Centre	Bongomadou	PS
1264	Bowa	Macenta	Macenta- Centre	Bowa	PS
1265	Hérémakono - Pmi	Macenta	Macenta- Centre	Zézé Bokani	CS
1266	Patrice - Macenta Koura	Macenta	Macenta- Centre	Macenta Koura	CS
1267	Hôpital Central	Macenta	Macenta- Centre	Kamandou Cité	Hôpital préfectoral
1268	Philatricaine centre médical	Macenta	Macenta- Centre	Fassankoni	Dispensaire
1269	Doumou	Macenta	N'Zébéla	Doumou	PS
1270	N'Zébéla Centre	Macenta	N'Zébéla	N'Zébéla Centre	PS
1271	Sédimaï	Macenta	Orémaï	Sédimaï	PS
1272	Massadou	Macenta	Orémaï	Massadou	PS
1273	Zobroma	Macenta	Orémaï	Zobroma	PS
1274	Kassanka	Macenta	Orémaï	Kassanka	PS
1275	Orémaï centre	Macenta	Orémaï	Orémaï	CS
1276	Taoulela	Macenta	Panziazou	Taoulela	PS
1277	Gozombou	Macenta	Panziazou	Gozombou	PS
1278	Guilaotazou	Macenta	Panziazou	Guilaotazou	PS
1279	Panziazou Centre	Macenta	Panziazou	Panziazou	CS
1280	N'Zoyaro	Macenta	Sengbédou	N'Zoyaro	PS
1281	Sengbédou Centre	Macenta	Sengbédou	Sengbédou Centre	PS
1282	Boussedou	Macenta	Sérédou	Boussedou	PS
1283	Boo	Macenta	Sérédou	Boo	PS
1284	Irié	Macenta	Sérédou	Irié	PS
1285	Sérédou-Centre	Macenta	Sérédou	Sérédou-Centre	PS
1286	Koïma Tongolo	Macenta	Sérédou	Koïma Tongolo	PS
1287	Kabakoro	Macenta	Vassérédou	Kabakoro	PS
1288	Koulodeou	Macenta	Vassérédou	Koulodeou	PS

1289	Vassérédou Centre	Macenta	Vassérédou	Vassérédou Centre	PS
1290	Aolazou	Macenta	Watanka	Aolazou	PS
1291	Sogoloou	Macenta	Watanka	Sogoloou	PS
1292	Watanka Centre	Macenta	Watanka	Watanka	CS

PREFECTURE DE NZERÉKORÉ

1293	Kéréma	N'Zérékoré	Bounouma	Kéréma	PS
1294	Kpaala	N'Zérékoré	Bounouma	Gossopa	PS
1295	Kankoré	N'Zérékoré	Bounouma	Kankore	PS
1296	Dourapa	N'Zérékoré	Bounouma	Dourapa	PS
1297	Kpao	N'Zérékoré	Bounouma	Kpao	PS
1298	Bounouma	N'Zérékoré	Bounouma	Bounouma	CS
1299	Tamoé	N'Zérékoré	Gouécké	Tamoé	PS
1300	Nona	N'Zérékoré	Gouécké	Nona	PS
1301	Banzou Nord	N'Zérékoré	Gouécké	Banzou Nord	PS
1302	Cedba	N'Zérékoré	Gouécké	Ceoba	CS
1303	Zogota	N'Zérékoré	Kobéla	Zogota	PS
1304	Kobela	N'Zérékoré	Kobéla	Kobela 2	CS
1305	Gnema-Nord	N'Zérékoré	Koropara	Gnema-Nord	PS
1306	Makpozou	N'Zérékoré	Koropara	Makpozou	PS
1307	Koroh	N'Zérékoré	Koropara	Koroh	PS
1308	Kognea	N'Zérékoré	Koropara	Lomou	PS
1309	Lomou	N'Zérékoré	Koropara	Lomou	PS
1310	Gbana	N'Zérékoré	Koropara	Gnema-Nord	PS
1311	Boma-Nord	N'Zérékoré	Koropara	Boma-Nord	PS
1312	Koropara	N'Zérékoré	Koropara	Koropara	CS
1313	Yalakpala	N'Zérékoré	Koulé	Pampore	PS
1314	Pampara	N'Zérékoré	Koulé	Pampara	PS
1315	Kerezagaye	N'Zérékoré	Koulé	Kerezagaye	PS
1316	Koule 2	N'Zérékoré	Koulé	Koule 2	CS
1317	Ps Wessoua	N'Zérékoré	N'Zérékoré- Centre	Wessoua	PS
1318	Mohomou	N'Zérékoré	N'Zérékoré- Centre	Mohomou	PS
1319	Gonian	N'Zérékoré	N'Zérékoré- Centre	Gonian 1	PS
1320	Gl Lansana Conté	N'Zérékoré	N'Zérékoré- Centre	Horoya	PS
1321	Nienh	N'Zérékoré	N'Zérékoré- Centre	Nienh	PS
1322	Horoya	N'Zérékoré	N'Zérékoré- Centre	Horoya	CS

1323	Dorota	N'Zérékoré	N'Zérékoré-Centre	Dorota 2	CS
1324	Daniné	N'Zérékoré	N'Zérékoré-Centre	Daniné	CS
1325	Commercial	N'Zérékoré	N'Zérékoré-Centre	Commerciale	CS
1326	Hopital Régional	N'Zérékoré	N'Zérékoré-Centre	Mohomou	Hôpital régional
1327	DPS	N'Zérékoré	N'Zérékoré-Centre	Gonia	DPS
1328	DRS	N'Zérékoré	N'Zérékoré-Centre	Gonia	DRS
1329	Mohomou	N'Zérékoré	N'Zérékoré-Centre	Mohomou	LTO
1330	Ouyèyè	N'Zérékoré	Palé	Ooyeye	PS
1331	Pale	N'Zérékoré	Palé	Pale 2	CS
1332	Gbaya	N'Zérékoré	Samoe	Gbaya	PS
1333	Mission Catholique	N'Zérékoré	Samoé	Samoe	PS
1334	Kpaya	N'Zérékoré	Samoé	Kpaya	PS
1335	Koule-Sud	N'Zérékoré	Samoé	Koule-Sud	PS
1336	Koronta	N'Zérékoré	Samoé	Weya-Sud	PS
1337	Komou	N'Zérékoré	Samoé	Kolou	PS
1338	Gnema-Sud-Centre	N'Zérékoré	Samoé	Gnema-Sud	PS
1339	Gnampara	N'Zérékoré	Samoé	Gnampara	PS
1340	Nyankoye Thea	N'Zérékoré	Samoé	Samoe	CS
1341	Cr	N'Zérékoré	Soulouta	Kola	PS
1342	Souhoulé	N'Zérékoré	Soulouta	Souhoulé	PS
1343	Kpoulo	N'Zérékoré	Soulouta	Kpoulo	PS
1344	Kpagalaye	N'Zérékoré	Soulouta	Kpagalaye	PS
1345	Komata	N'Zérékoré	Soulouta	Komata	PS
1346	Kolakpata	N'Zérékoré	Soulouta	Kolakpata	PS
1347	Kola	N'Zérékoré	Soulouta	Kola	PS
1348	Gbouo	N'Zérékoré	Soulouta	Gbouo	PS
1349	Soulouta	N'Zérékoré	Soulouta	Soulouta	CS
1350	Foozou	N'Zérékoré	Womey	Foozou	PS
1351	Yomata	N'Zérékoré	Womey	Yomata	PS
1352	Bowé-Nord	N'Zérékoré	Womey	Bowé-Nord	PS
1353	Womey	N'Zérékoré	Womey	Womey	CS
1354	N'Zao	N'Zérékoré	Yalenzou	N'Zao	PS
1355	Moata	N'Zérékoré	Yalenzou	Demou 1	PS
1356	Lomou	N'Zérékoré	Yalenzou	Kotozou	PS
1357	Kotozou	N'Zérékoré	Yalenzou	Kotozou	PS

1358	Konian-Aviation	N'Zérékoré	Yalenzou	Konian-Aviation	PS
1359	Karana	N'Zérékoré	Yalenzou	Karana	PS
1360	Gnalakpalé	N'Zérékoré	Yalenzou	Galakpaye	PS
1361	Bangoueta	N'Zérékoré	Yalenzou	Bangoueta	PS
1362	Yalenzou	N'Zérékoré	Yalenzou	Yalenzou	CS

PREFECTURE DE YOMOU

1363	Gottoye	Yomou	Banié	Gottoye Centre	PS
1364	Yowa	Yomou	Banié	Yowa	PS
1365	Banié	Yomou	Banié	Banié	CS
1366	Bhèta	Yomou	Bheeta	Bhèta	CS
1367	Gbamou	Yomou	Bignamou	Gbamou	PS
1368	Galakpaye	Yomou	Bignamou	Galakpaye	PS
1369	Bignamou	Yomou	Bignamou	Bignamou-Centre	CS
1370	Yalakpalé	Yomou	Bowé	Yalakpalé	PS
1371	Lonhondia	Yomou	Bowé	Lonhondia	PS
1372	Ouéya	Yomou	Bowé	Ouéya	PS
1373	Ouro	Yomou	Bowé	Ouro 2	PS
1374	Bamakama	Yomou	Bowé	Bamakama	PS
1375	Bowé	Yomou	Bowé	Bowé	CS
1376	Baala	Yomou	Diécké	Baala	PS
1377	Saoro	Yomou	Diécké	Saoro	PS
1378	Napa	Yomou	Diécké	Napa	PS
1379	Soopa	Yomou	Diécké	Soopa	PS
1380	Diécké 1	Yomou	Diécké	Diécké 1	CS
1381	Ouéta	Yomou	Péla	Ouéta	PS
1382	Galaye	Yomou	Péla	Galaye	PS
1383	Péla 1	Yomou	Péla	Péla 1	CS
1384	Kpaolé	Yomou	Yomou-Centre	Kpaolé	PS
1385	Zabia	Yomou	Yomou-Centre	Gbokomeye	PS
1386	Komou	Yomou	Yomou-Centre	Komou	PS
1387	CSU de Yomou	Yomou	Yomou-Centre	Monékou	CS
1388	Hôpital de Yomou	Yomou	Yomou-Centre	Kwalakoli	Hôpital préfectoral

VILLE DE CONAKRY

1389	PCG	Conakry	Dixinn	Dixinn	Grossiste
------	-----	---------	--------	--------	-----------

1390	Belle-Vue	Conakry	Dixinn	Belle-Vue Ecole	PS
1391	Belle-Vue Coloyah	Conakry	Dixinn	Belle-Vue Ecole	CS
1392	Donka	Conakry	Dixinn	Camayenne	HN
1393	CS Maciré	Conakry	Dixinn	Dixin-Centre li	CS
1394	CS Dixinn	Conakry	Dixinn	Dixinn-Mosquée	CS
1395	Hafia I	Conakry	Dixinn	Hafia I	CS
1396	Hafia liberté	Conakry	Dixinn	Hafia li	PS
1397	Hafia minière	Conakry	Dixinn	Hafia-Minière	CMC
1398	Hafia Mosquée	Conakry	Dixinn	Hafia-Mosquée	PS
1399	Boulbinet	Conakry	Kaloum	Boubinet	CS
1400	CS Coronthie	Conakry	Kaloum	Coronthie	CS
1401	Boom	Conakry	Kaloum	Fotoba	CS
1402	Fotoba	Conakry	Kaloum	Fotoba	CS
1403	Room	Conakry	Kaloum	Kassa	CS
1404	Koulewondy	Conakry	Kaloum	Koulewondy	CS
1405	Ignace Deen	Conakry	Kaloum	Koulewondy	HN
1406	CS du port	Conakry	Kaloum		CS
1407	Centre anti-tuberculeux	Conakry	Matam	Carrière	Centre
1408	Coléah	Conakry	Matam	Coléah	CMC
1409	Madina	Conakry	Matam	Madina	CS
1410	Mafanco	Conakry	Matam	Mafanco	CS
1411	Matam	Conakry	Matam	Matam	CMC
1412	Dabompa	Conakry	Matoto	Dabompa	CS
1413	Dar-Es-Salam - 1	Conakry	Matoto	Dar-Es-Salam	CS
1414	Gbessia Port	Conakry	Matoto	Gbéssia Port 1	CS
1415	Centre de santé Tanènè	Conakry	Matoto	Tanènè	CS
1416	CS Matoto Marché	Conakry	Matoto	Tanènè	CS
1417	Cité	Conakry	Matoto	Tombolia	CS
1418	Tombolia - Marché	Conakry	Matoto	Tombolia	CS
1419	Hamdallaye 1	Conakry	Ratoma	Concasseur	PS
1420	Simbaya Gare	Conakry	Ratoma	Cosa	CS
1421	Dar-Es-Salam	Conakry	Ratoma	Dar Es Salam	PS
1422	Kaporo Centre	Conakry	Ratoma	Kaporo	CS
1423	Kaporo-Rails	Conakry	Ratoma	Kaporo rails	PS
1424	CS de Kobaya	Conakry	Ratoma	Kobayah	CS
1425	PS Koloma marché	Conakry	Ratoma	Koloma2	PS

1426	Ratoma Dispensaire	Conakry	Ratoma	Ratoma	CMC
1427	Les Flamboyants	Conakry	Ratoma	Simbaya Gare	CMC
1428	Koloma 2	Conakry	Ratoma	Soloprimo	CS
1429	Sonfonia centre	Conakry	Ratoma	Sonfonia Centre	CS
1430	Sonfonia gare	Conakry	Ratoma	Sonfonia Gare	PS
1431	Wanindara	Conakry	Ratoma	Wanindara	CS

A.2 Repartition des CS entre les Communes urbaines et les sous-préfectures

N°	Préfecture	Nombre de CS		
		urbains	ruraux	total
1	Mamou	5	14	19
2	Labé	6	12	18
3	Kankan	5	11	16
4	Beyla	2	13	15
5	Kissidougou	4	11	15
6	Siguiri	3	11	14
7	N'Zérékoré	4	10	14
8	Kindia	5	9	14
9	Mali	1	12	13
10	Télimélé	1	12	13
11	Pita	2	11	13
12	Gueckédou	4	9	13
13	Kouroussa	1	11	12
14	Faranah	2	10	12
15	Macenta	2	10	12
16	Boké	3	9	12
17	Mandiana	1	10	11
18	Dalaba	1	9	10
19	Forécariah	1	9	10
20	Lélouma	1	9	10
21	Tougué	1	9	10
22	Dabola	1	8	9
23	Lola	1	8	9
24	Boffa	1	7	8
25	Dinguiraye	1	7	8
26	Gaoual	1	7	8
27	Kérouané	1	7	8
28	Kaloum	0	7	7
29	Matoto	0	7	7
30	Koundara	1	6	7
31	Yomou	1	6	7
32	Ratoma	0	6	6
33	Koubia	1	5	6
34	Dubréka	2	4	6
35	Coyah	2	3	5

A.3 Liste des structures de soins privées géoréférencées par préfecture et par sous-préfecture

N°	Nom	District sanitaire	Sous-préfecture	Quartier/District	Type
1	Henriette CONTE	Boké	Kamsar	Kamsar	Cabinet de soins infirmiers
2	C.B.G	Boké	Kamsar	OFAB	Dispensaire
3	Hôpital C B G	Boké	Sangarédi	Sangarédi	Dispensaire
4	Phm Sté Marie; Belle-vue	Conakry	Dixinn	Belle-vue	Officine
5	Clinique Ambroise PARE	Conakry	Dixinn	Cameroun	Clinique
6	Gabriel SULTAN	Conakry	Dixinn	Dixinn	Cabmed
7	Jacques SULTAN	Conakry	Dixinn	Dixinn	Cabmed
8	Jacqueline SULTAN	Conakry	Dixinn	Dixinn	Cabdent
9	Phm Belle-vue	Conakry	Dixinn	Dixinn	Officine
10	Phm SACKO	Conakry	Dixinn	Dixinn	Officine
11	Phm Tinka	Conakry	Dixinn	Dixinn	Officine
12	Phm Manizé KOLIE	Conakry	Dixinn	Dixinn	Officine
13	Phm Mme DK	Conakry	Dixinn	Dixinn	Officine
14	Phm Relax	Conakry	Dixinn	Dixinn	Officine
15	Phm La jumelle	Conakry	Dixinn	Dixinn	Officine
16	Phm Miller	Conakry	Dixinn	Dixinn	Officine
17	Phm La Fontaine	Conakry	Dixinn	Dixinn	Officine
18	Phm du Stade	Conakry	Dixinn	Dixinn	Officine
19	Cabmed Thérísido	Conakry	Dixinn	Dixinn centre	Cabmed
20	Cabdent ElH Malick BARRY	Conakry	Dixinn	Dixinn mosquée	Cabdent
21	Polyclinique de Dixinn	Conakry	Dixinn	Dixinn mosquée	Polyclinique
22	Phm Dixinn mosquée	Conakry	Dixinn	Dixinn Mosquée	Officine
23	Centre Médical du Stade	Conakry	Dixinn	Dixinn Mosquée	Cabmed
24	Phm Espace Santé	Conakry	Dixinn	Dixinn port	Officine
25	Dr Kaba BAH	Conakry	Dixinn	Donka	Cabmed
26	Phm Gde Mosquée Fayçal	Conakry	Dixinn	Donka	Officine
27	Phm La Paillotte	Conakry	Dixinn	Donka	Officine
28	Phm Le diamant	Conakry	Dixinn	Donka	Officine

29	Phm du Pont	Conakry	Dixinn	Donka	Officine
30	Phm Camayenne	Conakry	Dixinn	Donka	Officine
31	Phm Donka - corniche	Conakry	Dixinn	Donka	Officine
32	Labo Bio St Joseph	Conakry	Dixinn	Donka	Labo
33	FMG; minière	Conakry	Dixinn	Hafia minière	CS Assos
34	Cabmed Yasmin Dr Zaitouni Abdou BARRY	Conakry	Dixinn	Minière	Cabmed
35	Cabdent Dr Alpha Oumar BARRY	Conakry	Dixinn	Minière	Cabdent
36	Dispensaire chinois	Conakry	Dixinn	Minière	Dispensaire
37	Phm Mariadou	Conakry	Dixinn	Minière	Officine
38	Phm Eden à la minière	Conakry	Dixinn	Minière	Officine
39	Phm MamBobo Belle-vue	Conakry	Dixinn	Minière	Officine
40	Phm Commandanya	Conakry	Dixinn	Minière	Officine
41	Cheguipharm	Conakry	Dixinn	Minière	Grossiste
42	Guinée Pharma	Conakry	Dixinn	Minière	Grossiste
43	Cabmed	Conakry	Kaloum	Almamyah	Cabmed
44	Cabmed St Luc	Conakry	Kaloum	Almamyah	Cabmed
45	Cab Dr Yacouba Issiaga TOURE	Conakry	Kaloum	Almamyah	Cabmed
46	Cabmed comprestamed Dr CONDE	Conakry	Kaloum	Almamyah	Cabmed
47	Cab Dr Rachid TOURE	Conakry	Kaloum	Almamyah	Cabmed
48	Cab médico-social Amba France	Conakry	Kaloum	Almamyah	Cabmed
49	Cabdent Dr KEITA	Conakry	Kaloum	Almamyah	Cabdent
50	Phm Chemins de fer	Conakry	Kaloum	Almamyah	Officine
51	Phm du Commerce Dr Hawa	Conakry	Kaloum	Almamyah	Officine
52	Phm Bouba	Conakry	Kaloum	Almamyah	Officine
53	Phm Château d'eau	Conakry	Kaloum	Almamyah	Officine
54	Phm Limanya	Conakry	Kaloum	Almamyah	Officine

55	Phm Almamyah	Conakry	Kaloum	Almamyah	Officine
56	Phm Etoile;	Conakry	Kaloum	Almamyah	Officine
57	Phm Nouvelle Almamyah	Conakry	Kaloum	Almamyah	Officine
58	Labo biomed Dr Yalani TOURE	Conakry	Kaloum	Almamyah	Labo
59	Labo Sobiom Dr EIH TOURE	Conakry	Kaloum	Almamyah	Labo
60	Labo Dr Balla DIALLO	Conakry	Kaloum	Almamyah	Labo
61	Sodipharm Grossiste-répartiteur	Conakry	Kaloum	Almamyah	Grossiste
62	Jacques FAWLA	Conakry	Kaloum	Boulbinet	Cabdent
63	Dispensaire libanais	Conakry	Kaloum	Boulbinet	Dispensaire
64	Phm Baco	Conakry	Kaloum	Boulbinet	Officine
65	Phm Boulbinet	Conakry	Kaloum	Boulbinet	Officine
66	Centre médical Amel	Conakry	Kaloum	Coronthie	Cabmed
67	Cabdent de la police	Conakry	Kaloum	Coronthie	Cabdent
68	Infirmierie centrale de la police	Conakry	Kaloum	Coronthie	Infirmierie
69	CS Fotoba - Solidarité pour la santé-	Conakry	Kaloum	Fotoba	CS Assos
70	Phm du marché	Conakry	Kaloum	Kouléwondy	Officine
71	Cabmed Brigitte ACCAR	Conakry	Kaloum	Mannquepas	Cabmed
72	Centre médical NICOLAEV	Conakry	Kaloum	Mannquepas	Cabmed
73	Phm 2000	Conakry	Kaloum	Mannquepas	Officine
74	Phm Tantiya RTG	Conakry	Kaloum	Mannquepas	Officine
75	Phm Témoins Manquepas	Conakry	Kaloum	Mannquepas	Officine
76	Phm Manquepas	Conakry	Kaloum	Mannquepas	Officine
77	Labo Bio Manquepas	Conakry	Kaloum	Mannquepas	Labo
78	Alhassane SOUMAH	Conakry	Kaloum	Manquépas	Cabmed
79	Jamal THERMOS	Conakry	Kaloum	Manquépas	Cabmed
80	Mohamed CAMARA	Conakry	Kaloum	Manquépas	Cabdent

81	Cabdent Mdou Alpha BAH	Conakry	Kaloum	Manquépas	Cabdent
82	Clinique Pasteur	Conakry	Kaloum	Manquépas	Clinique
83	Phm Nafaya	Conakry	Kaloum	Manquépas	Officine
84	CS Toussaint	Conakry	Kaloum	Manquépas	CS Confess
85	CS Room - Solidarité pour la santé-	Conakry	Kaloum	Room	CS Assos
86	Cabmed Dr Soufane MOHAMED	Conakry	Kaloum	Sanderwalia	Cabmed
87	Cabdentaire du marché	Conakry	Kaloum	Sanderwalia	Cabdent
88	Phm Santé	Conakry	Kaloum	Sanderwalia	Officine
89	Phm Corniche koulé	Conakry	Kaloum	Sanderwalia	Officine
90	Phm Amar	Conakry	Kaloum	Sanderwalia	Officine
91	Phm La jeunesse	Conakry	Kaloum	Sanderwalia	Officine
92	Phm La paix Sandervalia	Conakry	Kaloum	Sanderwalia	Officine
93	Phm Ballay	Conakry	Kaloum	Sanderwalia	Officine
94	Labo SAB	Conakry	Kaloum	Sanderwalia	Labo
95	Phm Sans fil	Conakry	Kaloum	Sans fil	Officine
96	Phm Conseil	Conakry	Kaloum	Sans fil	Officine
97	Phm Téménétaye	Conakry	Kaloum	Téménétaye	Officine
98	Phm El Bachir Téménétaye	Conakry	Kaloum	Téménétaye	Officine
99	Phm Téménétaye	Conakry	Kaloum	Téménétaye	Officine
100	CS Ass Kinésithérapie	Conakry	Kaloum	Tombo	CS Assos
101	Phm Mme KABA	Conakry	Matam	Bonfi	Officine
102	Phm Bonfi routière	Conakry	Matam	Bonfi	Officine
103	Phm Hassan	Conakry	Matam	Bonfi	Officine
104	Cabmed Mme DOUMBOUYA	Conakry	Matam	Carrière Matam	Cabmed
105	FMG Carrière	Conakry	Matam	Carrière Matam	CS Assos
106	PS du HCR	Conakry	Matam	Coléah	PS
107	CabDent Dr DIEING	Conakry	Matam	Coléah	Cabdent
108	Phm Coléah	Conakry	Matam	Coléah	Officine
109	Phm le Galien	Conakry	Matam	Coléah	Officine
110	Phm SANOH	Conakry	Matam	Coléah	Officine

111	Phm Mafi	Conakry	Matam	Coléah	Officine
112	Phm Mohamed	Conakry	Matam	Coléah	Officine
113	SOLABGUI	Conakry	Matam	Coléah	Labo
114	Phm REOTRA	Conakry	Matam	Dabondy école; Matam	Officine
115	CIBA	Conakry	Matam	Madina	Clinique
116	Phm SIG Madina	Conakry	Matam	Madina	Officine
117	Phm Billy	Conakry	Matam	Madina	Officine
118	CS Kalima de Madina	Conakry	Matam	Madina	CS Confess
119	Lai Cui LING	Conakry	Matam	Madina Matam	Cabdent
120	Cabmed Dr Chérif HAIDARA	Conakry	Matam	Mafanco	Cabmed
121	Phm Mafanco Dr NABE	Conakry	Matam	Mafanco	Officine
122	Phm Matam	Conakry	Matam	Matam	Officine
123	Phm Constantin	Conakry	Matam	Matam	Officine
124	Phm Touguiwondy	Conakry	Matam	Touguiwondy	Officine
125	Phm Adiatou TOURE	Conakry	Matoto	Cité de l'air; T1	Officine
126	Clinique AMSO	Conakry	Matoto	Dabompa	Clinique
127	Phm Tassana Dabompa	Conakry	Matoto	Dabompa	Officine
128	Phm Dabompa plateau	Conakry	Matoto	Dabompa	Officine
129	Phm Tamisso Dabompa	Conakry	Matoto	Dabompa	Officine
130	Centre neuro- médical ONG BIVEP	Conakry	Matoto	Dabompa	CabAssos
131	Cabmed Dr Kémo CONDE	Conakry	Matoto	ENTAG	Cabmed
132	Phm ENTAG	Conakry	Matoto	ENTAG	Officine
133	Phm Kondébouyi	Conakry	Matoto	Gbessia	Officine
134	Laborex	Conakry	Matoto	Gbessia	Grossiste
135	Phm Gbessia marché	Conakry	Matoto	Gbessia	Officine
136	Phm Gbessia Niger	Conakry	Matoto	Gbessia	Officine
137	Phm Cité de l'air	Conakry	Matoto	Gbessia	Officine
138	Phm Aéroport national	Conakry	Matoto	Gbessia	Officine
139	Phm Aéroport	Conakry	Matoto	Gbessia	Officine

	international				
140	Clinique de Gbessia	Conakry	Matoto	Gbessia, cité de l'air	Clinique
141	Centre Médical International	Conakry	Matoto	Gbessia, cité de l'air	Dispensaire
142	Phm Safaye	Conakry	Matoto	Gbessia; cité de l'air	Officine
143	Pharmacie Raoul	Conakry	Matoto	Kissosso	Officine
144	Pharmacie Kissosso	Conakry	Matoto	Kissosso	Officine
145	Phm Sankoumbaya	Conakry	Matoto	Kissosso	Officine
146	CS Ass Kissosso	Conakry	Matoto	Kissosso	CS Assos
147	ONG médical AFAD	Conakry	Matoto	Kissosso	CS Assos
148	Saint Gabriel	Conakry	Matoto	Matoto	Dispensaire
149	Phm Diafouna	Conakry	Matoto	Matoto	Officine
150	Phm Matoto	Conakry	Matoto	Matoto	Officine
151	Phm La gloire	Conakry	Matoto	Petit Simbayah; T3	Officine
152	Phm M'Ballou	Conakry	Matoto	Sangoyah	Officine
153	Phm Bouelsatou	Conakry	Matoto	Sangoyah	Officine
154	SOLABGUI	Conakry	Matoto	Sangoyah	Labo
155	CS Bethel	Conakry	Matoto	Sangoyah	CS Confess
156	Phm Amy	Conakry	Matoto	Tanènè	Officine
157	Phm Tanènè marché	Conakry	Matoto	Tanènè	Officine
158	Phm Carrefour	Conakry	Matoto	Tanènè	Officine
159	Phm Hôtel Gbessia	Conakry	Matoto	Tanènè	Officine
160	Phm Fifi T2 Gbessia	Conakry	Matoto	Tanènè	Officine
161	Mission Alpha; Tanènè	Conakry	Matoto	Tanènè	CS Confess
162	Phm Ste Marie	Conakry	Matoto	Tannerie	Officine
163	Phm Espoir	Conakry	Matoto	Tannerie	Officine
164	Phm Mariam Tombolia Cité	Conakry	Matoto	Tombolia	Officine
165	Mission Alpha	Conakry	Matoto	Tombolia	CS Confess
166	Pharmacie Koloun	Conakry	Matoto	Wanindara	Officine
167	Centre médical Marc Gentilini	Conakry	Matoto	Yimbayah	Cabmed
168	cabmed Dr Marie	Conakry	Matoto	Yimbayah	Cabmed

	Hélène Koivogui				
169	Ophtalmo Hadiatou SYLLA	Conakry	Matoto	Yimbayah	Cabmed
170	Phm La confiance	Conakry	Matoto	Yimbayah	Officine
171	Phm Yimbayah	Conakry	Matoto	Yimbayah	Officine
172	Phm La patience	Conakry	Matoto	Yimbayah	Officine
173	Cmed Dr Chérif	Conakry	Ratoma	Bambéto	Cabmed
174	Cabinet Coréen; Bambéto	Conakry	Ratoma	Bambéto	Cabmed
175	Centre médical Dr LY	Conakry	Ratoma	Bambéto	Cabmed
176	Pharmacie Halim Bambéto	Conakry	Ratoma	Bambéto	Officine
177	Pharmacie Mariham	Conakry	Ratoma	Bambéto	Officine
178	Pharmacie DAMBA	Conakry	Ratoma	Bambéto	Officine
179	Pharmacie Diaguissa	Conakry	Ratoma	Bambéto	Officine
180	CARAD Bambéto	Conakry	Ratoma	Bambéto	CS Assos
181	Phm Picco Cosa	Conakry	Ratoma	Cosa	Officine
182	Phm Jihanne	Conakry	Ratoma	Cosa T3	Officine
183	SESIR	Conakry	Ratoma	Dar es Salam	CS Assos
184	Dispensaire Al Amal	Conakry	Ratoma	Hamdallaye	Dispensaire
185	Pharmacie Hamdallaye	Conakry	Ratoma	Hamdallaye	Officine
186	Pharmacie Hafia	Conakry	Ratoma	Hamdallaye	Officine
187	Pharmacie du Concasseeur	Conakry	Ratoma	Hamdallaye	Officine
188	Pharmacie Hamdallaye	Conakry	Ratoma	Hamdallaye	Officine
189	Pharmacie moderne	Conakry	Ratoma	Hamdallaye	Officine
190	Pharmacie Djigui à Hamdallaye 2	Conakry	Ratoma	Hamdallaye	Officine
191	Pharmacie LePrince Fadiga	Conakry	Ratoma	Hamdallaye	Officine
192	CS Assemblée de Dieu	Conakry	Ratoma	Hamdallaye	CS Confess
193	Cabmed Ballal Koin	Conakry	Ratoma	Hamdallaye 1	Cabmed
194	Cmed Balkan	Conakry	Ratoma	Hamdallaye 1	Cabmed
195	Cabmed Mermoz	Conakry	Ratoma	Hamdallaye 2	Cabmed

196	CS Jean Oury	Conakry	Ratoma	Hamdallaye 2	CS Assos
	CabInf Mme		Ratoma	Hamdallaye	Cabinf
197	KOLIE Mamy Nioké	Conakry		Mosquée	
198	Point B	Conakry	Ratoma	Hamdallaye Mosquée	Clinique
199	Dispensaire CBG	Conakry	Ratoma	Hamdallaye Mosquée	Dispensaire
200	SOLABGUI	Conakry	Ratoma	Hamdallaye Mosquée	Labo
201	Cabmed Dr BAH	Conakry	Ratoma	Kaporo	Cabmed
202	Pharmacie Kaporo	Conakry	Ratoma	Kaporo	Officine
203	Cab Dr Duranteau	Conakry	Ratoma	Kipé	Cabmed
204	Pharmacie Nouny	Conakry	Ratoma	Kipé	Officine
205	Pharmacie Kipé	Conakry	Ratoma	Kipé	Officine
206	Pharmacie Kipé	Conakry	Ratoma	Kipé	Officine
207	Pharmacie Christine	Conakry	Ratoma	Kipé	Officine
208	Pharmacie Mme DIALLO	Conakry	Ratoma	Kipé	Officine
209	Kalima 2 Kobaya	Conakry	Ratoma	Kobayah	CS Confess
210	Phm Le Revenant	Conakry	Ratoma	Koloma 1	Officine
211	CS La compassion	Conakry	Ratoma	Koloma 1	CS Confess
212	Phm La piété	Conakry	Ratoma	Koloma 2	Officine
213	Sandia Snoeren	Conakry	Ratoma	Koloma 2	CS Assos
214	Centre médical ONG AGUIDIE	Conakry	Ratoma	Koloma 2	CabAssos
215	Centre médical Jean Fritz Foster AAMG	Conakry	Ratoma	Koloma 2	CabAssos
216	Phm Vassala Yimbabou	Conakry	Ratoma	Koloma2	Officine
217	Phm Bémy	Conakry	Ratoma	Koloma2	Officine
218	AGVS Koloma 2	Conakry	Ratoma	Koloma2	CS Assos
219	Dispensaire Le bon Samaritain; Option universelle	Conakry	Ratoma	Koloma2	CS Assos
220	Centre médical Mdou Saliou DIALLO	Conakry	Ratoma	Koloma2	CS Assos
221	Amso ophtalmologique	Conakry	Ratoma	Koloma2	CS Assos
222	Pharmacie Alioune	Conakry	Ratoma	Lambanyi	Officine

223	Pharmacie Lambanyi	Conakry	Ratoma	Lambanyi	Officine
224	Pharmacie Fady	Conakry	Ratoma	Lambanyi	Officine
225	AMID	Conakry	Ratoma	Lambanyi	CS Assos
226	Santé Arc-En-Ciel	Conakry	Ratoma	Lambanyi	CS Assos
227	Assemblée de Dieu	Conakry	Ratoma	Lambanyi	CS Confess
228	Cabmed Matoto Dr Bademba	Conakry	Ratoma	Matoto	Cabmed
229	Clinique Hamdallaye	Conakry	Ratoma	Minière	Clinique
230	Clinique ophtalmologique Batimée-Anastasis-	Conakry	Ratoma	Nongo	Clinique
231	Pharmacie Fooly	Conakry	Ratoma	Nongo	Officine
232	Pharmacie Kadiatou Yaya	Conakry	Ratoma	Nongo	Officine
233	Pharmacie Nongo Taady	Conakry	Ratoma	Nongo	Officine
234	Pharmacie Djimini	Conakry	Ratoma	Nongo	Officine
235	CS Anastasis Nongo	Conakry	Ratoma	Nongo	CS Confess
236	Phm Nongo Taady	Conakry	Ratoma	Nongo Taady	Officine
237	Phm Timbi	Conakry	Ratoma	Petit Simbayah	Officine
238	Polyclinique Mamouna de Ratoma	Conakry	Ratoma	Ratoma	Polyclinique
239	Pharmacie Renaissance	Conakry	Ratoma	Ratoma	Officine
240	Pharmacie Kakimbo à Ratoma	Conakry	Ratoma	Ratoma	Officine
241	Clinique Dr Négué BARRY	Conakry	Ratoma	Simbayah gare	Clinique
242	CS Associatif Ste Thérèse	Conakry	Ratoma	Simbayah gare	CS Assos
243	Dispensaire CBK Simbaya	Conakry	Ratoma	Simbayah Matoto	Dispensaire
244	Centre Med les Chérubins	Conakry	Ratoma	Sonfonia gare	Cabmed
245	Phm Martine	Conakry	Ratoma	Sonfonia gare	Officine
246	Cabinet Kadiatou	Conakry	Ratoma	Taouyah	CabSoins
247	Jean Paul 2	Conakry	Ratoma	Taouyah	Dispensaire
248	Pharmacie	Conakry	Ratoma	Taouyah	Officine

	Rogbanè				
249	Pharmacie Taouyah	Conakry	Ratoma	Taouyah	Officine
250	Pharmacie des écoles à Taouyah	Conakry	Ratoma	Taouyah	Officine
251	Pharmacie Ratoma	Conakry	Ratoma	Taouyah	Officine
252	Cabmed Dr Sékou DONZO	Conakry	Ratoma	Taouyah	Cabmed
253	Cabmed Soutoura	Conakry	Ratoma	Taouyah	Cabmed
254	CabInf Kadiatou	Conakry	Ratoma	Taouyah marché	Cabinf
255	Pharmacie Wanindara	Conakry	Ratoma	Wanindara	Officine
256	AGVS Wanindara	Conakry	Ratoma	Wanindara	CS Assos
257	Anastasis Wanindara	Conakry	Ratoma	Wanindara	CS Confess
258	Clinique Les 7	Conakry	Ratoma	Yataya	Clinique
259	Phm Alpha Amadou	Conakry	Ratoma	Yataya	Officine
260	CS Emmanuel	Conakry	Ratoma	Yataya	CS Confess
261	CS Yataya	Conakry	Ratoma	Yataya	CS Assos
262	CS Associatif Benay Fotoba	Conakry	Ratoma	Yimbayah Tannerie	CS Assos

AUTRES

263	Pharmacie Soumbouya	Coyah	Coyah-Centre	Centre 1	Officine
264	Cab Soins Infirmiers de la Gare voiture	Coyah	Coyah-Centre	Coyah-Centre	Cabinet de soins infirmiers
265	Cabinet de Soins infirmiers de Doumbouya	Coyah	Coyah-Centre	Doumbouyah	Cabinet de soins infirmiers
266	Cab Soins dentaires de Fili	Coyah	Coyah-Centre	Fili	Cabinet dentaire
267	Cab sage-femme	Coyah	Manéah	Manéah Centre	Cabinet de sage-femme
268	Clinique du km 36	Coyah	Manéah	Sanoyah	Clinique
269	Pharmacie Batafong	Coyah	Manéah	Sanoyah	Officine
270	Cabinet médical	Coyah	Manéah	Sanoyah Kalokoya	Cabinet médical
271	Termayah	Dubrèka	Khorira	Baguéyah	Cabinet de soins infirmiers
272	Pharmacie privée	Faranah	Faranah-Centre	Marché	Officine

273	Pharmacie privée	Forécariah	Forécariah-Centre	Koutoumania	Officine
274	Cab soins Maférinyah 1	Forécariah	Maférinyah	Maférinyah	Cabinet de soins infirmiers
275	Cabinet Mme DIALLO	Forécariah	Maférinyah	Maférinyah	Cabinet de sage-femme
276	Hôpital Péchiney (Kimbo)	Fria	Fria-Centre	Katourou 1	Polyclinique
277	Cabinet Soins KEITA	Gueckédou	Guéckédou-Centre	Sokoro	Cabinet médical
278	Badala	Gueckédou	Guendembou	Badala	Dispensaire
279	Cabinet Tomandou	Gueckédou	Nongoa	Tomandou	Cabinet médical
280	Kalima	Kankan	Kankan Centre	Kalima	Centre de Santé
281	AREDOR	Kérouané	Banankoro	Gbenko	Dispensaire
282	BOUA	Kérouané	Banankoro		Cabinet médical
283	Nasser Marché	Kérouané	Kérouané-Centre	Nasser Marché	Poste de santé
284	Barrage Kalé Cité	Kindia	Friguiagbé	Koliagbé	Clinique
285	Hôtel Mariador	Kindia	Souguéta	Linsan	Dispensaire
286	Polodou	Kissidougou	Beindou	Komaro	Poste de santé
287	Cab Sage-femme	Kissidougou	Kissidougou-Centre	Hamdallaye	Cabinet de sage-femme
288	Cabinet soins EIH Mdou Lawi DIALLO	Kissidougou	Kissidougou-Centre	Sogbèla	Cabinet de soins infirmiers
289	Cabinet soins EIH Solo DIARE	Kissidougou	Kissidougou-Centre	TP	Cabinet de soins infirmiers
290	Ourousse	Koundara	Youkounkoun	Ouyane	Poste de santé
291	Koulidara	Labé	Labé-Centre	Koulidara	Centre de Santé
292	Camp Réfugiés	Lola	Lainé	Lainé	Poste de santé
293	Mission Catholique	Lola	Lola-Centre	Goté-Koly	Poste de santé
294	Pharmacie Mali Centre	Mali	Mali-Centre	Mali 2	Officine
295	Clinique Wann	Mamou	Mamou-Centre	Almamya	Cabinet de soins infirmiers
296	Pharmacie (ancienne)	Mamou	Mamou-Centre	Almamya	Officine
297	Pharmacie du Centre	N'Zérékoré	N'Zérékoré-Centre	Commercial	Officine
298	Pharmacie Saint	N'Zérékoré	N'Zérékoré-	Commercial	Officine

	Joseph		Centre		
299	Pharmacie Gobou Yaza	N'Zérékoré	N'Zérékoré-Centre	Gonia	Officine
300	Pharmacie Nouvelle	N'Zérékoré	N'Zérékoré-Centre	Gonia	Officine
301	Labo Habas	N'Zérékoré	N'Zérékoré-Centre	Gonia	Laboratoire
302	Cabinet soins ophtalmologiques	N'Zérékoré	N'Zérékoré-Centre	Niéla	Cabinet ophtalmologique
303	Pharmacie Poste	Pita	Pita-Centre	Afia 2	Officine
304	Pharmacie Néné Tébou	Pita	Pita-Centre	Dow Saré	Officine
305	Cabinet de soins Infirmiers Timbi Madina	Pita	Timbi Madina	Timbi Madina Centre	Cabinet de soins infirmiers
306	Centre médical de Koro SAG	Siguiri	Kintinian	Balato	Poste de santé
307	Saint Alexis	Siguiri	Siguiri-Centre	Saint Alexis	Poste de santé
308	Lero	Siguiri	Siguirini	Siguirini	Poste de santé

A.4 Guide pour l'entretien focalisé

L'un des objectifs du gouvernement guinéen est d'assurer l'accessibilité aux soins de santé d'une portion toujours plus importante de la population guinéenne. Au nombre des objectifs figure également la qualification constante des soins offerts.

Dans l'optique de faire un instantané actuel de l'offre et de la demande, le Ministère de la Santé Publique, assisté des partenaires au développement, a lancé une étude visant l'ACTUALISATION DE LA CARTE SANITAIRE NATIONALE EN INTEGRANT LE SECTEUR PRIVE.

Le Ministère a commis à cette tâche une équipe pluridisciplinaire dont vous avez ici certains des membres.

Ainsi nous sollicitons que vous acceptiez de consacrer quelques minutes de votre temps pour aborder avec nous, en toute objectivité, votre perception sur le fonctionnement de votre structure sanitaire.

Nous vous garantissons que les résultats de cet entretien seront traités de manière anonyme, sans référence à votre personne, dans l'unique souci de la qualification de notre système de santé, au grand bonheur de la population. Soyez-en d'avance remerciés.

Idées recherchées au cours du focus sur le thème :

Perception des populations sur le fonctionnement des structures sanitaires

- ce que pense la population de l'accès à leur structure de santé (heure, distance, tarifs, ...)
- ce que pense la population de l'accueil dans leur CS/PS/Hop
- ce que pense la population de la disponibilité des médicaments
- ce que pense la population de l'efficacité du traitement
- Les difficultés que rencontre la population dans leur structure
- Les éléments que la population souhaite voir améliorés dans les prestations

A.5 Etat des infrastructures des centres de santé en 2005

N°	Préfectures/Régions	Centre de Santé	Etat		Observations
			Bon	Mauvais	
A)	Région de conakry				
A1	Commune de Kaloum				
1		Kouléwondy	*		
2		Coronthie	*		
3		Boulbinet	*		
4		Port		*	
5		Kassa		*	
A2	Commune de Dixinn				
1		Hafia		*	
2		Maciré	*		
A3	Commune de Ratoma				
		Simbayah Gare			en cours
		Koloma	*		
		Lambanyi		*	
		Sonfonia		*	
		CMC Ratoma	*		
		CMC Flamboyant	*		
		Wanindra		*	
		Kaporo		*	
		Kobayah		*	
A4	Commune de Matoto				
		Gbessia Port	*		
		Matoto	*		
		KM 36	*		
		Dabompa		*	
		Yimbayah		*	en cours
A5	Commune de Matam				
		CMC Coléah	*		
		CMC Matam	*		
		CS de Madina	*		
B)	Région de Kindia				
B1	Coyah				
		Centre Urbain	*		
		Doumbouya	*		
		Kouria	*		
		Manéah	*		
		Wonkofon	*		

B2	Dubréka			
		CS Urbain	*	
		Km5	*	
		Centre Amélioré Tanéné	*	
		Moussayah	*	
		Koba	*	
		Bady	*	
		Falléssadé	*	
		Centre Amélioré Tondon	*	
		Wassou		*
B3	Fria			
		CS Urbain de Fria		
		Tormelin		*
		Sodioré		*
		Banguinet		*
		Baguinet		*
B4	Forécariah			
		CU de Forécariah	*	
		CS de Maférényah	*	
		CS de Moussayah	*	
		Sikourou	*	
		Benty	*	
		Alasoyah	*	
		Kaback	*	
		Kakossa	*	
		Bokariah		*
B5	Télimélé			
		Bourouwal	*	
		Sinta	*	
		Sarékalé	*	
		Santou	*	
		Missira	*	
		Tarihoye	*	
		Konsotami	*	
		Daramagnaki	*	
		Cs de Tiontian	*	
		Konkouré	*	
		Kollet	*	*
		Sogolon	*	*

		Koba	*	*	
B6	Kindia				
		Mambia	*		
		Samayah	*		
		Kindia centre	*		
		Bangouyah	*		
		Damakhanya		*	
		Kolonté		*	
		Madina Oula		*	
C)	Région de Mamou				
C1	Mamou				
		Mamou centre	*		
		Konkouré	*		
		Séré	*		
		Sabou	*		
		Soyah	*		
		Bouliwel		*	
		Dounet		*	
		Gongore	*		
		Porédaka		*	
		Timbo		*	
		Tolo	*		
		Kégnéko	*	*	
		Gnagara	*		
		Téguréyah	*		
		Saramoussayah		*	
		Ouré Kaba	*		
C2	Dalaba				
		Koba		*	
		Ditinn	*		
		Bodié	*		
		Kankalabé	*		
		Kébali		*	
		Mafara		*	
		Kaala		*	
		Mombeyah		*	
C3	Pita				
		Pita centre	*		
		Sintaly		*	
		Timbi Tounni	*		

		Timbi Madina	*		
		Bantighel		*	
		Maci		*	
		Donghol	*		
		Ley Miro		*	
		Ninguélandé		*	
		Sangaréah		*	
		Gongoré		*	
		Bourouwal Tappé		*	
D)	Région de Faranah				
D1	Dabola				
		Hamdallaye		*	
		Bissikirima	*		
		Dogomet	*		
		Konso	*		
		Konendou		*	
		Banko	*		
		Kindoye	*		
		Harfamouusya		*	
		Kankama	*		
D2	Dinguiraye				
		Dialakoro	*		
		Kalinko	*		
		Diatiféré	*		
		Gagnakali		*	
		Bannora		*	
		M'bonet		*	
		Lansania	*		
		Sélouma		*	
D3	Faranah				
		CU de Franah	*		
		Bagnian	*		
		Tiro	*		
		Kobikoro	*		
		Gnalia	*		
		Passayah	*		
		Hermakono	*		
		Maréla	*		
		Béndou	*		
E)	Région de Labé				
E1	Labé				

		Ley saré	*		
		Tata	*		
		Tountouroun		*	
		Dionfo	*		
		Sannou	*		
		Hafia	*		
		Dara Labé	*		
		Dalein		*	
		Kaalan		*	
		Noussy		*	
		Garambé		*	
		Kouramangui		*	
		Popodara	*		
E2	Lélouma				
		CS de Balaya		*	
		Diountou	*		
		Hérico		*	
		Korbé	*		
		Lafou	*		
		Linsan		*	
		Manda		*	
		Parawol	*		
		Sagalé		*	
		Thiaguel Bori		*	
E3	Mali				
		Mali centre	*		
		Donghol Sigon	*		
		Salambandé	*		
		Yimbéring (CSA)	*		
		Fougou		*	
		Madina Wora		*	
		CS de Balaky		*	
		Dougountouny		*	
		Hydayatou		*	
		Lébékéré		*	
		Téliré		*	
		Touba		*	
E4	Koubia				
		Fafayah	*		
		Koubia centre		*	
		Pillimini	*		

		Matakaou	*		
		Missira		*	
		Gadha Woundou		*	
E5	Tougué				
		Félo Koundoua			en cours
		Kouratongo			en cours
		Koin	*		
		Kollagui		*	
		Kansagui		*	
		Tangaly		*	
		Fatako	*		
		Kollet		*	
		Konah		*	
D)	Région de Boké				
D1	Boké				
		Bintimodya		*	
		Dabiss		*	
		Kamsar		*	
		Kanfrandé		*	
		Kollabouinyi		*	
		Malapouyah		*	
		Sansalé		*	
		Tanéné		*	
		Sangarédyi	*		
D2	Boffa				
		Kolia			en cours
		Douprou		*	
		Lisso		*	
		Mankountan		*	
		Koba Taméta		*	
		Tamita		*	
		Tounguifily		*	
D3	Gaoual				
		Wendou M'Bour		*	en cours
		Kakoni		*	en cours
		Kounsitel		*	
		Foulamory		*	
		Koumbia		*	
		Malanta		*	
		Touba		*	

		Gaoual centre		*	
D4	Koundara				
		Guingan			en cours
		Youkounkoun			en cours
		Kamaly			en cours
		Sambailo		*	
		Témessé		*	en cours
		Saréboïdo		*	
F)	Région de Kankan				
F1	Kankan				
		Balandougou		*	
		Baté Nafadyi	*		
		Boula	*		
		Bérédou Barnama	*		
		Karifamoryah		*	
		Koumban		*	
		Saladou Barnama	*		
		Koundian		*	
		Nissama		*	
		Mamoudou		*	
		Nissamara		*	
		Moribayah		*	
		Tintiwoulén		*	
		Tokounou		*	
F2	Kouroussa				
		Balia		*	
		Balato	*		
		Banfélé			en cours
		Baro		*	
		Cisséla	*		
		Douako		*	
		Doura		*	
		Kiniéro		*	
		Komola		*	
		Koumana	*		
		Sanguiana		*	
F3	Siguiri				
		Bakon		*	
		Doko	*		
		Faranwalia			en cours
		Kiniébakoura	*		

		Kintignian	*		
		Maléah	*		
		Nabou		*	
		Niagassola		*	
		Damissakoro		*	
		Norassoba	*		
		Siguiri centre	*		
F4	Mandiana				
		Balandougouba		*	
		Dialakoro		*	
		Faralako	*		
		Kantoumania		*	
		Kiniéran	*		
		Kondianakoro		*	
		Koundian		*	
		Morodou		*	
		Nyantania		*	
		Saladou		*	
		Sansando		*	
G)	Région de N'Zérékoré				
G1	N'Zérékoré				
		Gouecké		*	
		Soulouta		*	
		Palé		*	
		Koulé	*		
		Womey		*	
		Boundouma		*	
		Yalenjou		*	
		Koropara		*	
		Samoé		*	
		Kobéla		*	
		Commercial		*	
G2	Lola				
		Lainé	*		
		Bossou		*	
		Gama Béréma			en cours
		Gogota		*	
		Guéassou	*		
		Zoo		*	
		CSU de lola		*	

		Toungkarata		*	
G3	Yomou				
		Yomou centre		*	
		Diéké (csa)		*	
		Péla		*	
		Kéléma		*	
		Banié		*	
		Bhétha		*	
		Bowé		*	
G4	Beyla				
		Boola		*	
		Diaraguéla		*	
		Diassodou		*	
		Fouala		*	
		Gbakédou		*	
		Gbéssola		*	
		Karala		*	
		Koumadou		*	
		Mouusadou		*	
		Niansamoridou		*	
		Samana		*	
		Sinko		*	
		Sokourala		*	
		Hérmakono	*		
G5	Macenta				
		Balizia		*	
		Binikala		*	
		Bofossou		*	
		Daro		*	
		Fassakoni		*	
		Kouankan		*	
		Koyaman		*	
		N'Zébéla		*	
		Ourémai		*	
		Panziazou		*	
		Sengbédou		*	
		Vasérédou		*	
		Watanka		*	
G6	Guékédou				
		Mangala	*		

		Sokoro	*		
		Madina	*		
		Nongoa		*	
		Wendékénéma		*	
		Fangamadou	*		
		Kassadou		*	
		Bolodou		*	
		Tékoulo		**	Attaque rebelle
		Termassadou		*	
		Guendembou		*	
G7	Kissidougou				
		Bardou	*		
		Banama	*		
		Yéndé	*		
		Albadaria	*		
		Sangardo		*	
		Béndou	*		
		Gbambadou	*		
		Kondiadou	*		
		Yombiro		*	
		Mafran		*	
		Firawa		*	
		CSU Hermakono		*	
		CSU de Madina		*	
		CSU de Darel Salam		*	

A.6 Situation du personnel et de l'utilisation par centre de santé

N°	Préfecture	CS	Population	Personnel qualifié	Ratio Pop/person	CPC; 1er cont.	% d'utilisation
1	Beyla	15	207 647	45	4 614	50 058	24%
2	Boffa	8	194 610	43	4 525	55 922	29%
3	Boké	12	364 939	45	8 109	93 941	26%
4	Coyah	5	105 527			36 644	35%
5	Dabola	9	137 593	20	6 879	48 586	35%
6	Dalaba	10	169 808	28	6 064	45 450	27%
7	Dinguiraye	8	170 046	20	8 502	37 228	22%
8	Dixinn	4	182 895			41 441	23%
9	Dubréka	6	163 364	25	6 534	54 869	34%
10	Faranah	12	183 196	34	5 388	73 705	40%
11	Forécariah	10	249 472	30	8 315	67 950	27%
12	Fria	5	100 317	27	3 715	32 318	32%
13	Gaoual	8	170 618	21	8 124	40 718	24%
14	Gueckédou	13	431 572	71	6 078	105 050	24%
15	Kaloum	7	92 164			25 406	28%
16	Kankan	16	325 550	100	3 255	91 613	28%
17	Kérouané	8	190 847	32	5 963	45 819	24%
18	Kindia	14	357 118	84	4 251	150 693	42%
19	Kissidougou	15	255 229	54	4 726	90 779	36%
20	Koubia	6	113 939	11	10 358	33 444	29%
21	Koundara	7	112 737	23	4 901	46 943	42%
22	Kouroussa	12	185 157	26	7 121	35 220	19%
23	Labé	18	311 856	89	3 504	67 391	22%
24	Lélouma	10	169 439	24	7 059	44 943	27%
25	Lola	9	166 523	37	4 500	25 068	15%
26	Macenta	12	348 496	35	9 957	58 080	17%
27	Mali	13	261 877	23	11 385	45 274	17%
28	Mamou	19	292 787	59	4 962	76 189	26%
29	Mandiana	11	211 886	30	7 062	51 824	24%
30	Matam	2	194 893			54 838	28%
31	Matoto	7	483 204			117 762	24%
32	N'Zérékoré	14	350 789	126	2 784	95 484	27%
33	Pita	13	296 053	35	8 458	92 433	31%
34	Ratoma	6	403 458			124 810	31%
35	Siguiri	14	336 767	68	4 952	83 480	25%
36	Télimélé	13	282 357	43	6 566	38 331	14%
37	Tougué	10	141 823	20	7 091	31 760	22%
38	Yomou	7	167 662	27	6 209	49 735	30%

A.7 Situation du personnel par poste de santé

N°	Préfecture	PS	Population	Personnel qualifié	Ratio Pop/ person
1	Beyla	15	207 647	8	25 955
2	Boffa	30	194 610	19	10 242
3	Boké	24	364 939	19	19 207
4	Coyah	15	105 527		
5	Dabola	14	137 593	10	13 759
6	Dalaba	39	169 808	24	7 075
7	Dinguiraye	16	170 046	11	15 458
8	Dixinn	3	182 895		
9	Dubréka	25	163 364	35	4 667
10	Faranah	20	183 196	10	18 319
11	Forécariah	20	249 472	21	11 879
12	Fria	13	100 317	3	33 439
13	Gaoual	16	170 618	13	13 124
14	Gueckédou	42	431 572	14	30 826
15	Kaloum	0	92 164		
16	Kankan	45	325 550	41	7 940
17	Kérouané	14	190 847	10	19 084
18	Kindia	35	357 118	9	39 679
19	Kissidougou	46	255 229	4	63 807
20	Koubia	18	113 939	9	12 659
21	Koundara	9	112 737	4	28 184
22	Kouroussa	29	185 157	12	15 429
23	Labé	42	311 856	31	10 059
24	Lélouma	21	169 439	15	11 295
25	Lola	34	166 523	24	6 938
26	Macenta	45	348 496	44	7 920
27	Mali	26	261 877	8	32 734
28	Mamou	37	292 787	14	20 913
29	Mandiana	35	211 886	24	8 828
30	Matam	0	194 893		
31	Matoto	0	483 204		
32	N'Zérékoré	52	350 789	74	4 740
33	Pita	52	296 053	18	16 447
34	Ratoma	5	403 458		
35	Siguiri	60	336 767	61	
36	Télimélé	24	282 357	11	25 668
37	Tougué	19	141 823	10	14 182
38	Yomou	18	167 662	11	15 242