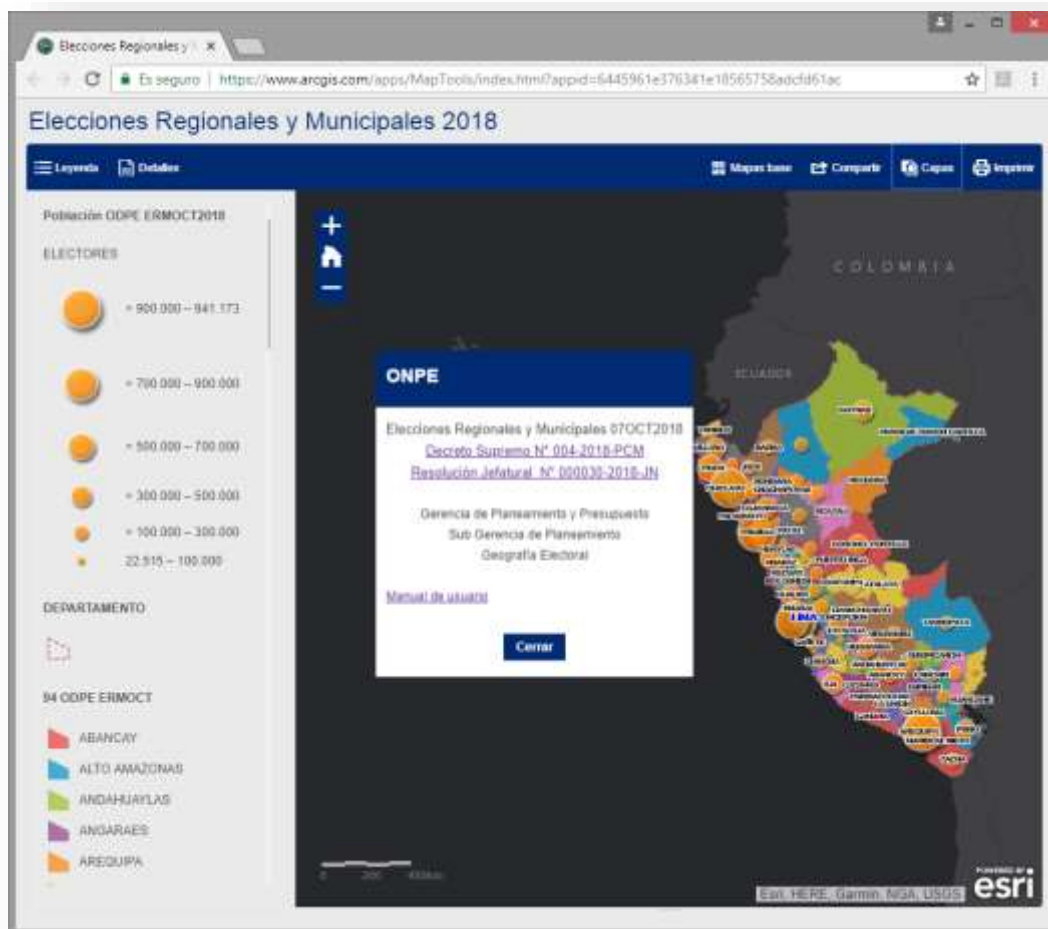


Instructivo para visualizar Mapa WEB ERMOCT 2018

1. Abrir una ventana dentro de un navegador de internet (google, Internet Explorer, Mozilla Firefox)



2. Luego de ello deberá ingresar el siguiente link:
<https://www.arcgis.com/apps/MapTools/index.html?appid=6445961e376341e18565758adcfd61ac> el cual mostrará el ingreso al mapa web dinámico creado para el proceso



ERMOCT2018

3. El mapa web está compuesto de los siguientes componentes:

a) Barra de menú:



b) Leyenda y detalles:



Leyenda **Detalles**

La Oficina Nacional de Procesos Electorales (ONPE) llevará a cabo el Proceso Electoral para la elección de autoridades en 25 gobiernos regionales, 196 municipios provinciales y 1,678 municipios distritales.

La convocatoria para este proceso electoral ha sido realizada mediante [Decreto Supremo N° 004-2018-PCM](#), a realizarse el domingo 07 de Octubre 2018, en todo el ámbito nacional, con la siguiente distribución de ODPE a nivel departamental:

- AMAZONAS (3)
- ANCASH (7)
- APURIMAC (3)
- AREQUIPA (5)
- AYACUCHO (4)
- CAJAMARCA (5)
- CALLAO (1)
- CUSCO (5)
- HUANCAVELICA (4)
- HUANUCO (5)
- ICA (2)
- JUNIN (5)
- LA LIBERTAD (4)
- LAMBAYEQUE (1)
- LIMA (16)
- LORETO (5)
- MADRE DE DIOS (1)
- MOQUEGUA (1)
- PASCO (2)
- PIURA (3)
- PUNO (5)
- SAN MARTIN (3)
- TACNA (1)
- TUMBES (1)
- UCAYALI (2)

- c) **Mapa Dinámico**: se muestra el ámbito nacional dentro del cual se puede realizar las siguientes funciones:

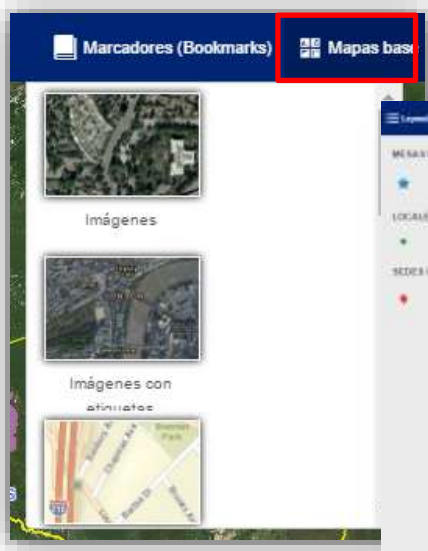
- + Zoom**
- Centrar mapa**
- Alejar**
- Buscar**

Estas funciones se habilitan haciendo click en los iconos antes señalados.

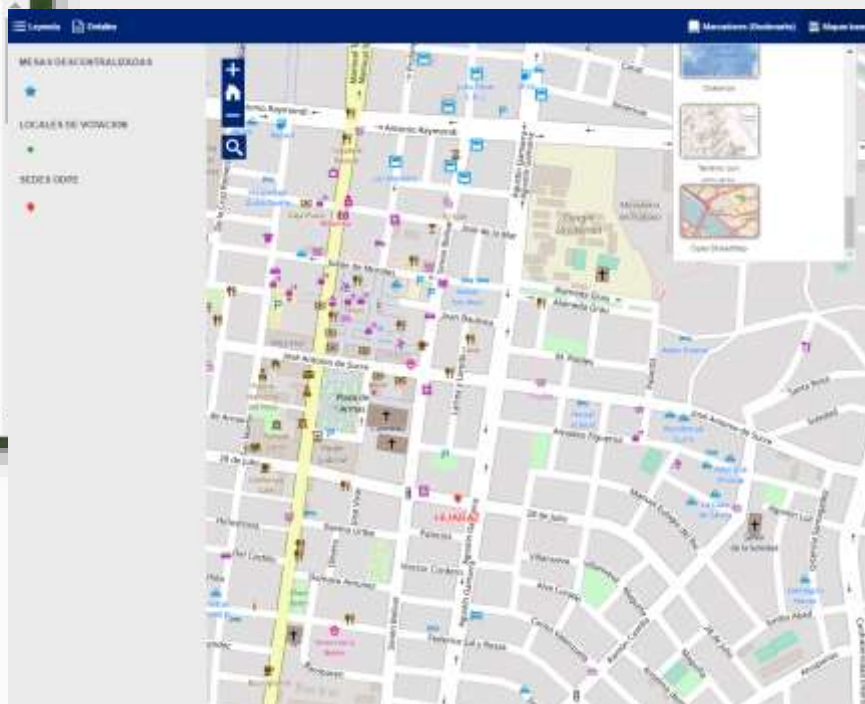


- Opción **Mapa Base**: dentro de esta

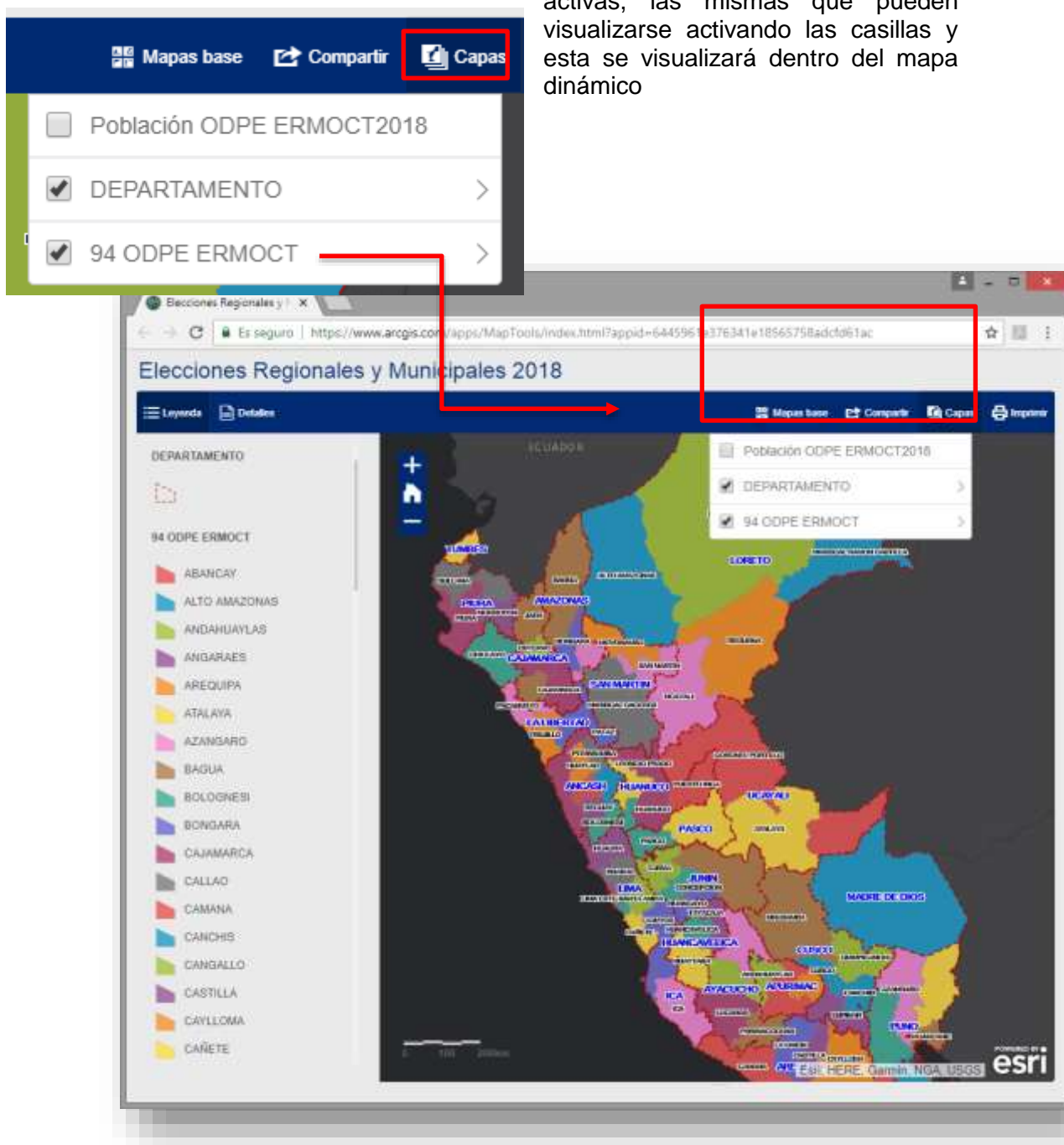
opción se puede realizar el cambio de mapa base (fondo) que permite visualizar detalles según el criterio del usuario, combinando los



botones de acercamiento.

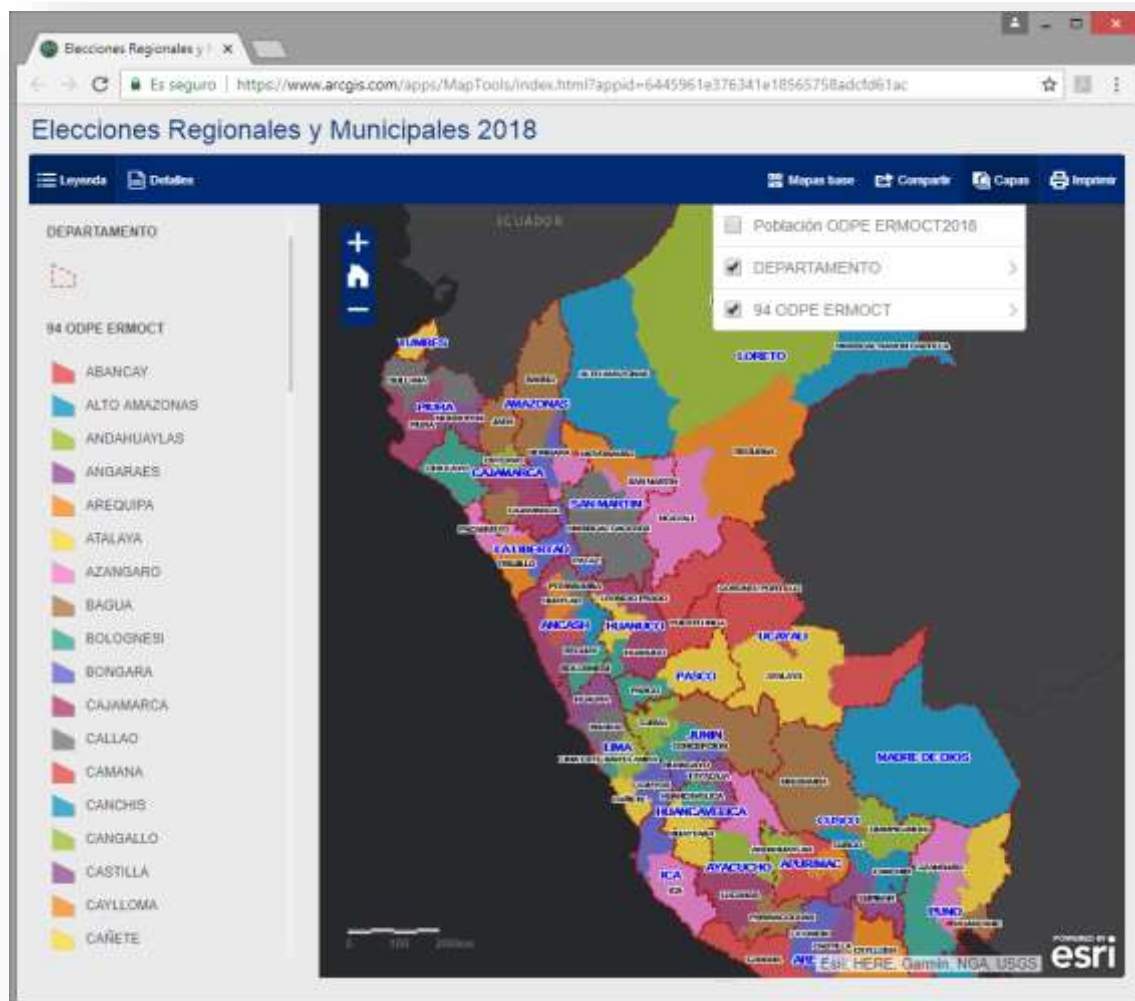


- Opción **Capas**: esta opción muestra las capas georreferenciadas activas y no activas, las mismas que pueden visualizarse activando las casillas y esta se visualizará dentro del mapa dinámico



- Opción **Imprimir**: esta opción permite la impresión del mapa que se está visualizando, para ello se puede configurar el tamaño de hoja poner un título e incluir la leyenda dentro del mapa.



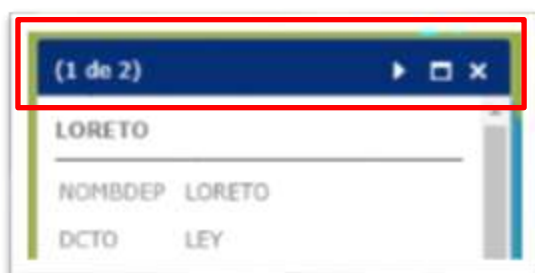
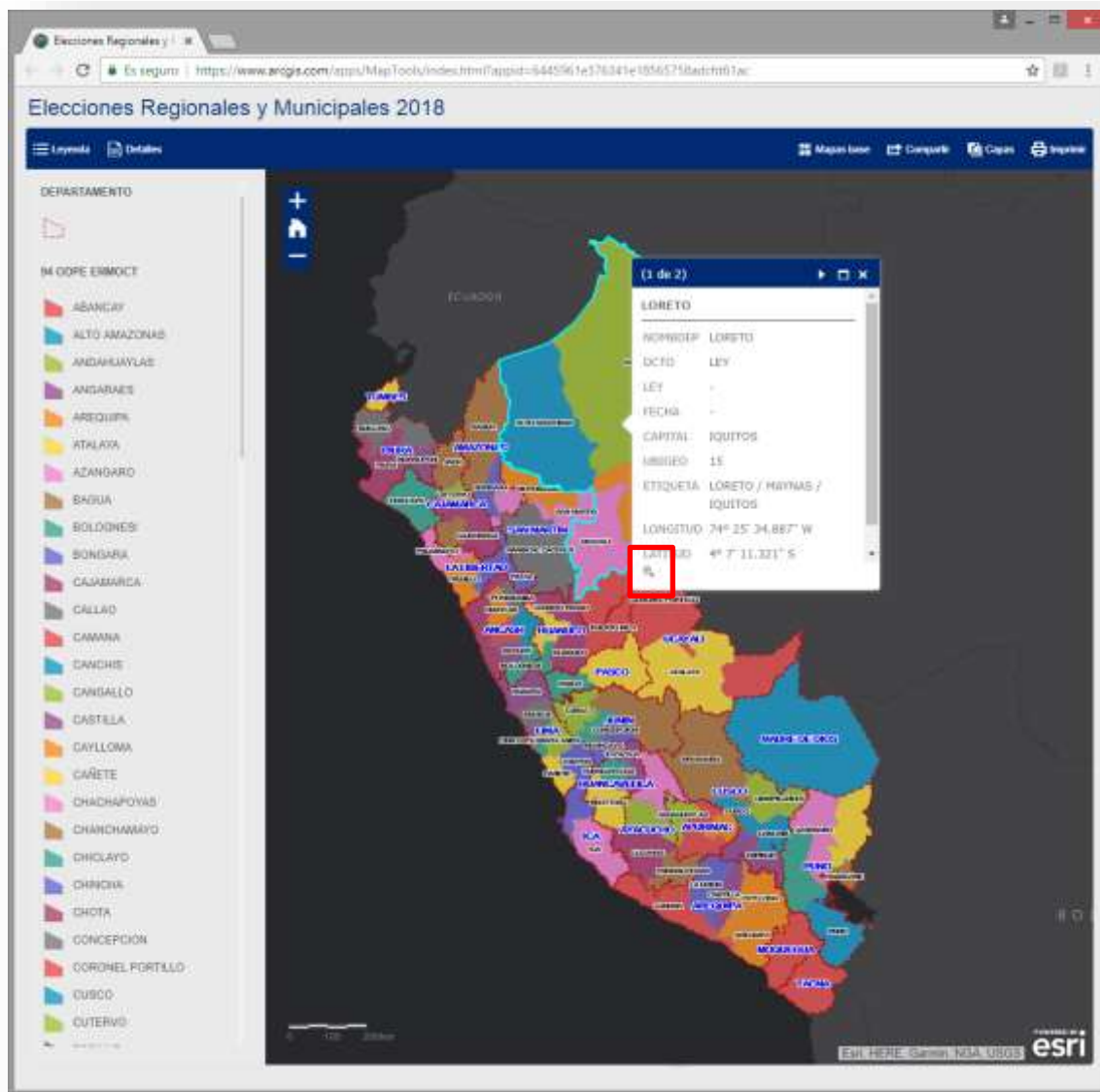


- Opción **Compartir**: esta opción permite compartir el mapa a través de las redes sociales tipo Facebook, Twitter, Google Plus y vía Em@il.



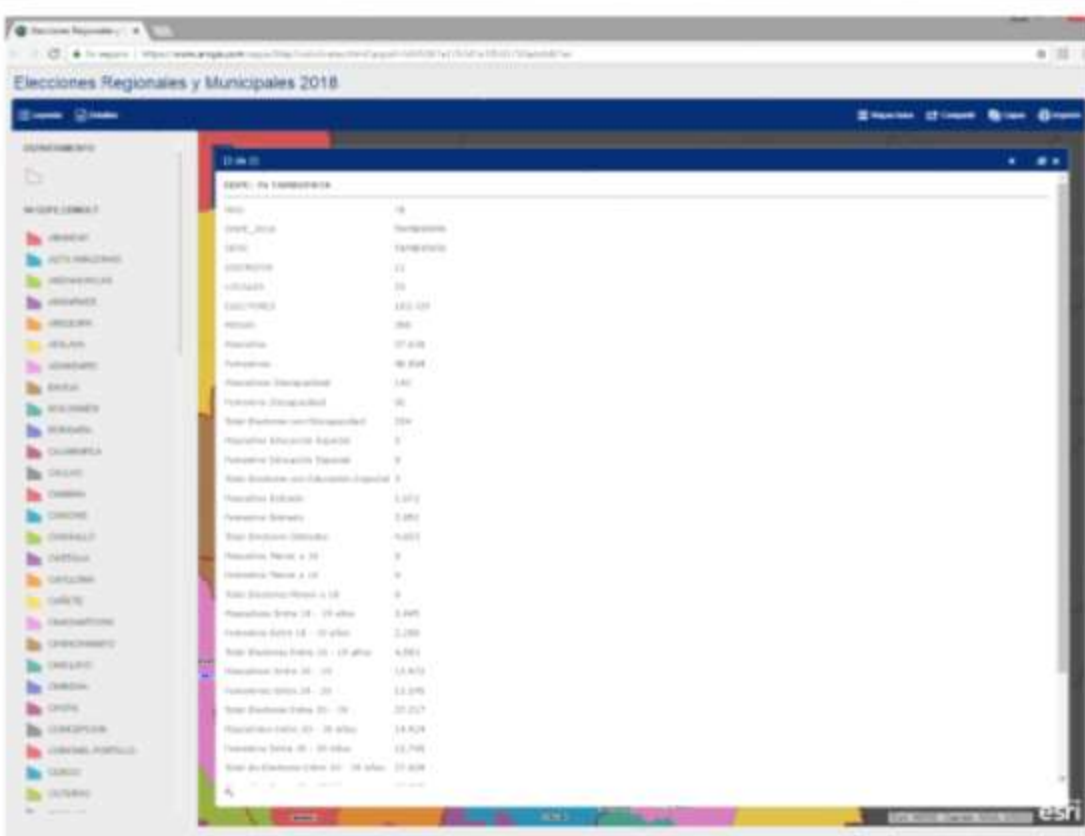
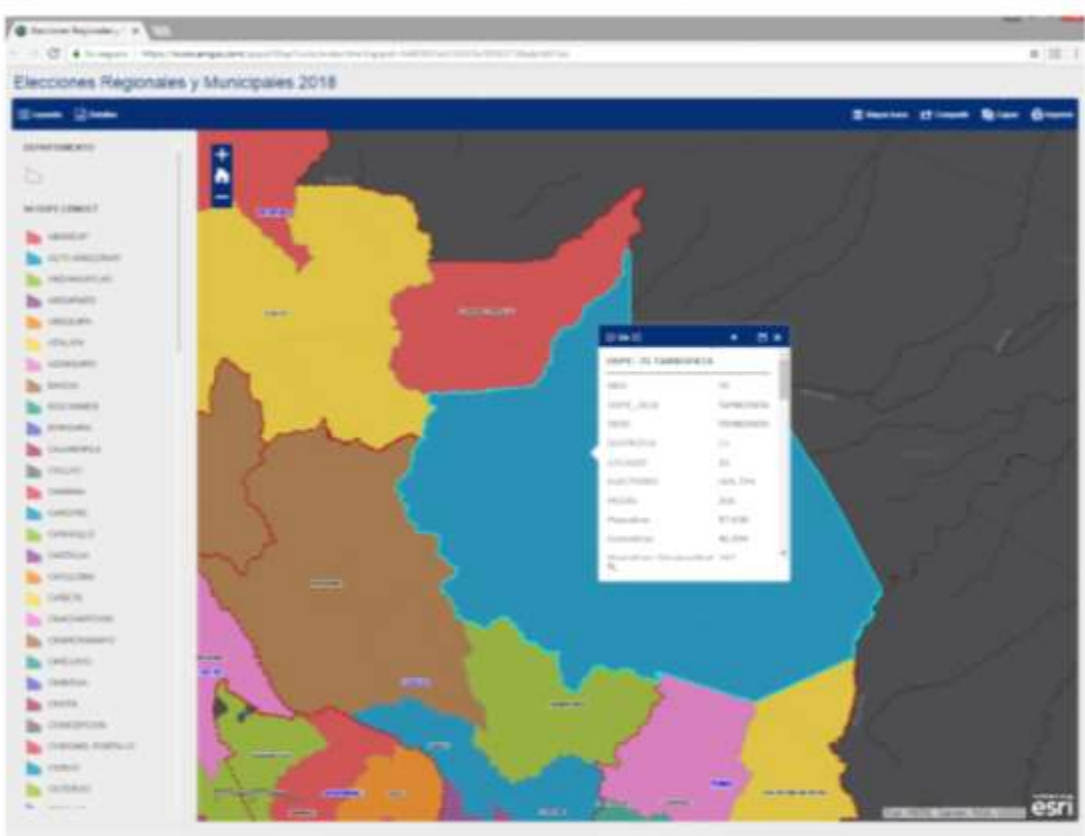
Visualizar datos

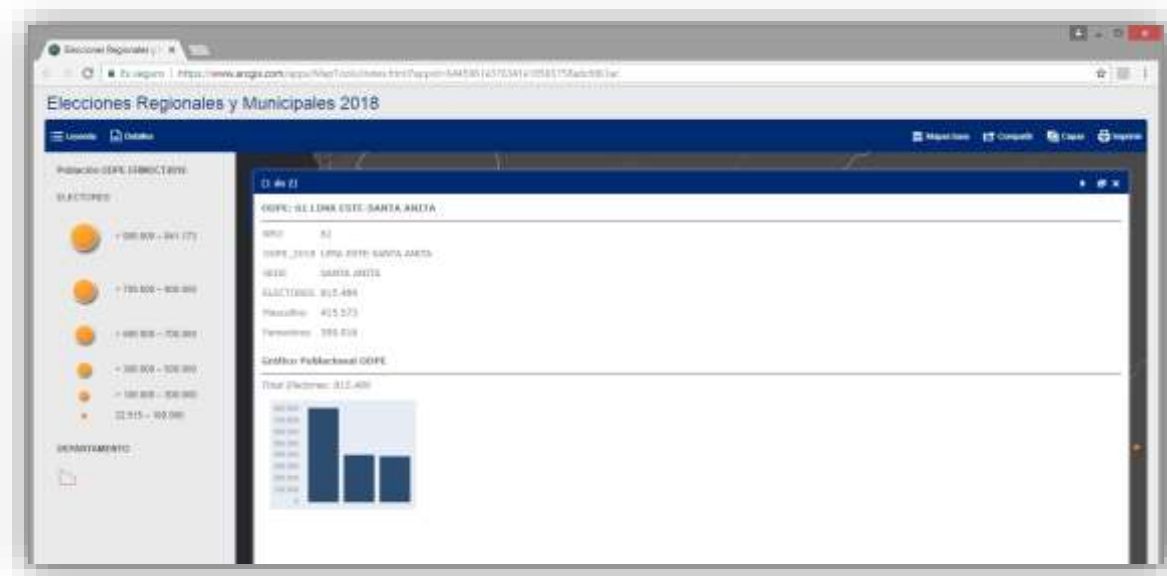
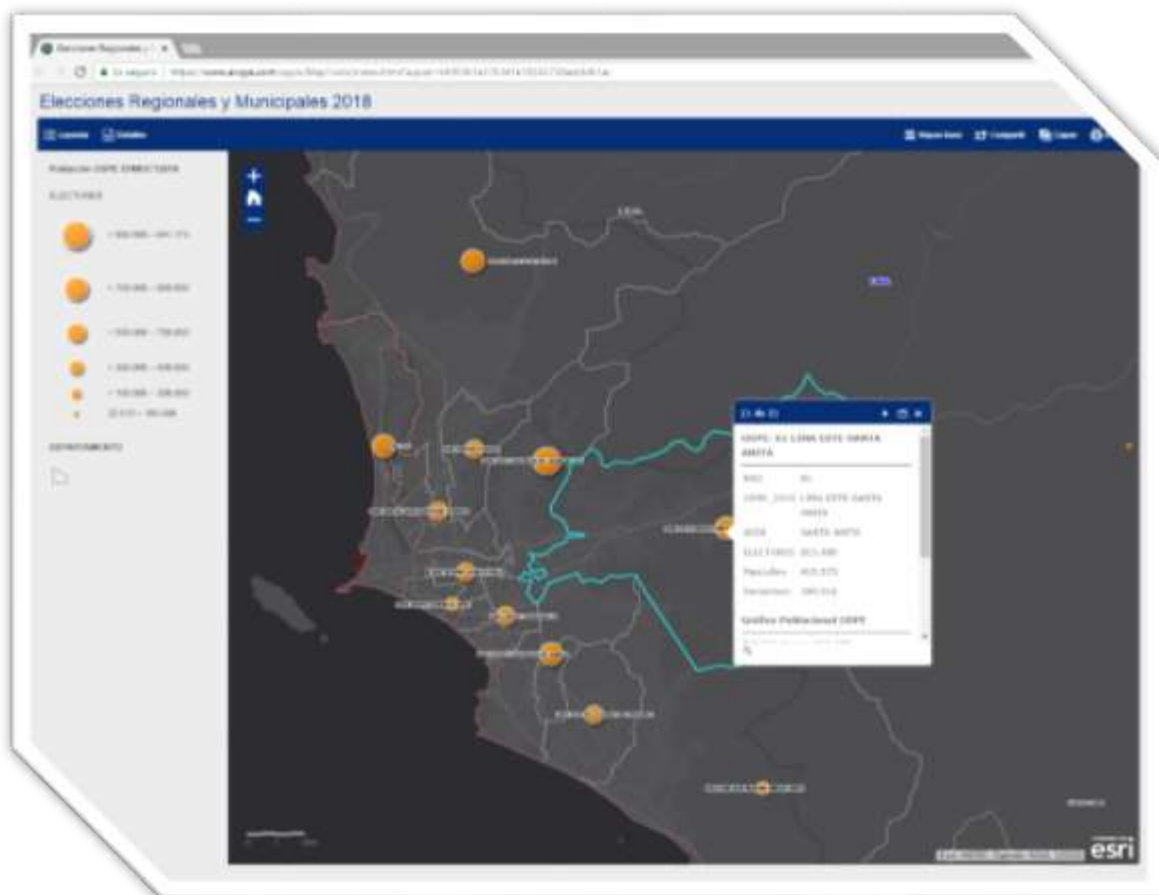
- Para visualizar los datos electorales solo se debe hacer un click sobre el elemento cartográfico ya sea Departamento, la ODPE, Sede de la ODPE u otro elemento dentro del mapa web; si desea hacer un acercamiento al elemento hacer click en la lupa. 🔍



Una vez que realizo el click en el elemento a visualizar se mostrara una ventana emergente como la que se muestra a continuación en el cual dice **1 de 2** eso significa que existen dos elementos en selección y que pueden mostrar de manera individual marcando en la flecha







Elaborado por: GPP – Sub Gerencia de Planeamiento – Geografía Electoral
Sugerencias y/o aportes: jgaramendi@onpe.gob.pe