



XOCHIMILCO, DISTRITO FEDERAL

I. INDICADORES SOCIODEMOGRÁFICOS

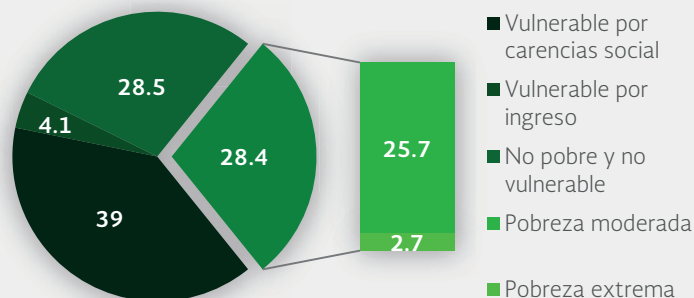
INDICADOR	XOCHIMILCO (DELEGACIÓN)	DISTRITO FEDERAL
Población total, 2010	415,007	8,851,080
Total de hogares y viviendas particulares habitadas, 2010	101,124	2,388,534
Tamaño promedio de los hogares (personas), 2010	4	3.6
Hogares con jefatura femenina, 2010	27,387	749,744
Grado promedio de escolaridad de la población de 15 o más años, 2010	10.2	10.5
Total de escuelas en educación básica y media superior, 2010	345	8,846
Personal médico (personas), 2010	327	25,595
Unidades médicas, 2010	27	667
Número promedio de carencias para la población en situación de pobreza, 2010	2.5	2.1
Número promedio de carencias para la población en situación de pobreza extrema, 2010	3.7	3.5

Fuentes: Elaboración propia con información del INEGI y CONEVAL.

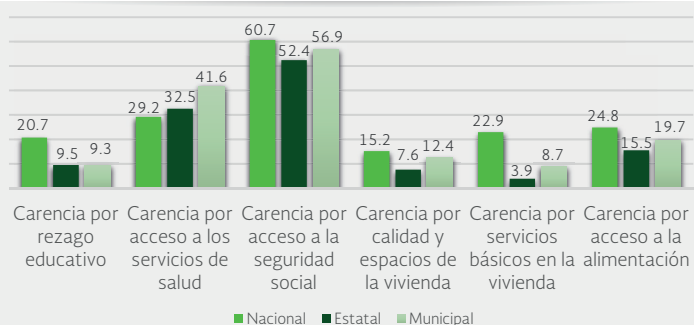
- La población total de la delegación en 2010 fue de 415,007 personas, lo cual representó el 4.7% de la población en la entidad federativa.
- En el mismo año había en la delegación 101,124 hogares (4.2% del total de hogares en la entidad federativa), de los cuales 27,387 estaban encabezados por jefas de familia (3.7% del total de la entidad federativa).
- El tamaño promedio de los hogares en la delegación fue de 4 integrantes, mientras que en la entidad federativa el tamaño promedio fue de 3.6 integrantes.
- El grado promedio de escolaridad de la población de 15 años o más en la delegación era en 2010 de 10.2, frente al grado promedio de escolaridad de 10.5 en la entidad federativa.
- En 2010, la delegación contaba con 137 escuelas preescolares (4% del total de la entidad), 135 primarias (4% del total) y 52 secundarias (3.7%). Además, la delegación contaba con 17 bachilleratos (3%), cuatro escuelas de profesional técnico (4.2%) y 15 escuelas de formación para el trabajo (2.9%). La delegación no contaba con ninguna primaria indígena.
- Las unidades médicas en la delegación eran 27 (4% del total de unidades médicas de la entidad federativa).
- El personal médico era de 327 personas (1.3% del total de médicos en la entidad federativa) y la razón de médicos por unidad médica era de 12.1, frente a la razón de 38.4 en toda la entidad federativa.

II. MEDICIÓN MULTIDIMENSIONAL DE LA POBREZA

Indicadores de pobreza y vulnerabilidad (porcentajes), 2010



Indicadores de carencia social (porcentajes), 2010

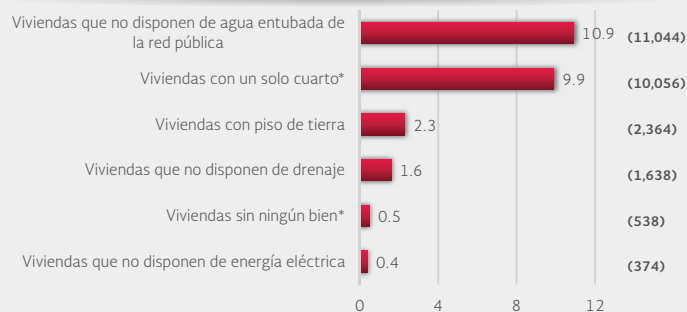
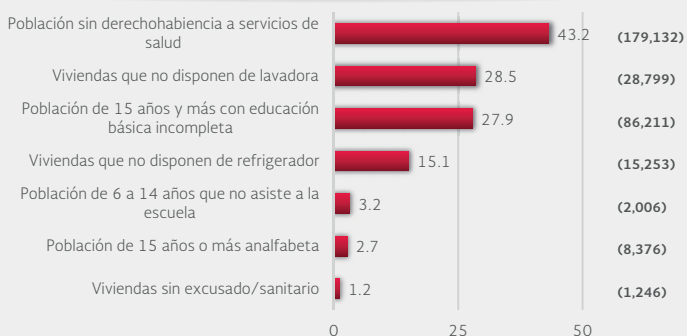


Fuente: Elaboración propia con información de CONEVAL.

- En 2010, 123,404 individuos (28.4% del total de la población) se encontraban en pobreza, de los cuales 111,518 (25.7%) presentaban pobreza moderada y 11,886 (2.7%) estaban en pobreza extrema.
- En 2010, la condición de rezago educativo afectó a 9.3% de la población, lo que significa que 40,269 individuos presentaron esta carencia social.
- En el mismo año, el porcentaje de personas sin acceso a servicios de salud fue de 41.6%, equivalente a 180,479 personas.
- La carencia por acceso a la seguridad social afectó a 56.9% de la población, es decir 246,963 personas se encontraban bajo esta condición.
- El porcentaje de individuos que reportó habitar en viviendas con mala calidad de materiales y espacio insuficiente fue de 12.4% (53,856 personas).
- El porcentaje de personas que reportó habitar en viviendas sin disponibilidad de servicios básicos fue de 8.7%, lo que significa que las condiciones de vivienda no son las adecuadas para 37,701 personas.
- La incidencia de la carencia por acceso a la alimentación fue de 19.7%, es decir una población de 85,698 personas.



XOCHIMILCO, DISTRITO FEDERAL

III. INDICADORES ASOCIADOS AL ÍNDICE DE
REZAGO SOCIAL**III.1 Indicadores vinculados con la aplicación de recursos
del Fondo de Aportaciones para la Infraestructura Social
(FAIS), (porcentajes y número de viviendas), 2010****III.2 Otros indicadores (porcentajes, número de viviendas y
personas), 2010**

Fuente: Elaboración propia con información del CONEVAL y del INEGI

*Indicadores no utilizados directamente en la construcción del índice de rezago social.

Nota: entre paréntesis se incluye el número de personas o viviendas con rezago para cada indicador.

Las incidencias de los rubros de infraestructura social a los que se destinarán los recursos del FAIS son:

- Viviendas que no disponen de agua entubada de la red pública (10.9% del total), viviendas con un solo cuarto (9.9%), viviendas con piso de tierra (2.3%), viviendas que no disponen de drenaje (1.6%), viviendas sin ningún bien (0.5%) y viviendas que no disponen de energía eléctrica (0.4%).

Las incidencias en otros indicadores de rezago social son:

- Población sin derechohabiencia a servicios de salud (43.2% del total), viviendas que no disponen de lavadora (28.5%), población de 15 años y más con educación básica incompleta (27.9%), viviendas que no disponen de refrigerador (15.1%), población de 6 a 14 años que no asiste a la escuela (3.2%), población de 15 años o más analfabeta (2.7%) y viviendas sin excusado/sanitario (1.2%).

IV. INDICADORES DE REZAGO SOCIAL
EN LOCALIDADES

TAMAÑO DE LOCALIDAD	POBLACIÓN DE 15 AÑOS Y MÁS CON EDUCACIÓN BÁSICA INCOMPLETA, 2010	TAMAÑO DE LOCALIDAD	VIVIENDAS QUE NO DISPONEN DE AGUA ENTUBADA DE LA RED PÚBLICA, 2010
	Xometitla (Tlalitenco) 143		Xometitla (Tlalitenco) 104
	Ampliación Chalmita 120		Ampliación Chalmita 78
	Tipitli 110		Tlalatlaco 65
	Tepeaxomulco 97		Tepeaxomulco 52
	Tlalatlaco 84		Barrio San Antonio (Cruz Monte) 49
Menor a 2,500 habitantes	Barrio San Antonio (Cruz Monte) 70		Tipitli 49
	Tlatzala (Cuayuca) 69		Barrio Nochicala 46
	Barrio Nochicala 61		Tecacalango 42
	Tecacalango 56		Tlatzala (Cuayuca) 40
	Paraje Zacapa 54		Paraje Tochuca (San Salvador) 39
	Paraje Izotitla 51		Paraje Zacapa 37
	Tizilingo 49		Paraje Izotitla 36
	Pepelaxtla 46		Tlachiultepec de Ahuayucan (Las Malvinas) 35
	Temamatla 46		Tecoexcontitla 34
	15,000 habitantes o más Xochimilco 83,938		
TAMAÑO DE LOCALIDAD	POBLACIÓN SIN DERECHOHABIENTA A SERVICIOS DE SALUD, 2010	TAMAÑO DE LOCALIDAD	VIVIENDAS QUE NO DISPONEN DE DRENAJE, 2010
	Ampliación Chalmita 268		Ampliación Chalmita 23
	Xometitla (Tlalitenco) 253		Tipitli 17
	Barrio San Antonio (Cruz Monte) 176		Barrio Nochicala 16
	Tipitli 176		Tizilingo 12
	Tepeaxomulco 154		Barrio San Antonio (Cruz Monte) 11
	Tecacalango 134		Paraje Izotitla 8
	Barrio Nochicala 114		Apatlaco 7
	Paraje Izotitla 102		Tlatzala (Cuayuca) 6
	Temamatla 88		San Juan Diego (Matlacuapa) 6
	Tecoexcontitla 87		Paraje Lila (El Ladrillo) 5
	Paraje Tochuca (San Salvador) 86		Tlachiultepec de Ahuayucan (Las Malvinas) 5
	Tizilingo 82		Rancho los Cedros 5
	Tlachiultepec de Ahuayucan (Las Malvinas) 79		Avenida de las Torres 5
	Atlaxco 78		Xometitla (Tlalitenco) 5
15,000 habitantes o más Xochimilco 175,470			
TAMAÑO DE LOCALIDAD	VIVIENDAS CON PISO DE TIERRA, 2010	TAMAÑO DE LOCALIDAD	VIVIENDAS QUE NO DISPONEN DE ENERGÍA ELÉCTRICA, 2010
	Tizilingo 14		Ampliación Chalmita 24
	Tipitli 10		Ninguno 20
	Tlacuallé de las Flores (El Calvario) 6		Camino Real a San Pedro 8
	Xometitla (Tlalitenco) 6		Tipitli 7
	Paraje Izotitla 5		Tlalatlaco 6
	Tecacalango 5		Tepepula 4
	Puente de Urrutia (Tlapizatl) 5		Paraje Izotitla 3
	Rancho los Cedros 5		Cerro Cuatizi 3
	Ampliación Chalmita 4		Rancho Francisco Villa (Tepejoyuca) 3
	Tlalatlaco 4		Xometitla (Tlalitenco) 3
	Atlaxco 4		Tlaltepeltla 2
	Paraje Lila (El Ladrillo) 3		Ocotitla Tepachuxiac 2
	Pepelaxtla 3		Tixculco 2
	Apatlaco 3		Oluca Dos Parajes 2
15,000 habitantes o más Xochimilco 2,218			
TAMAÑO DE LOCALIDAD	VIVIENDAS QUE NO DISPONEN DE EXCUSADO O SANITARIO, 2010		
	Ampliación Chalmita 8		
	Paraje Tochuca (San Salvador) 5		
	Barrio San Antonio (Cruz Monte) 4		
	Tipitli 4		
	Nauhtepan (Tepantiagua) 4		
	Tizilingo 4		
	Tepeaxomulco 3		
	Tlalatlaco 3		
	Tecoexcontitla 3		
	Tlachiultepec de Ahuayucan (Las Malvinas) 2		
	Tecacalango 2		
	Rancho el Cedro 2		
	Paraje Zacapa 2		
	Cerro Tepeclite 2		
15,000 habitantes o más Xochimilco 1,182			

Nota: para cada indicador se seleccionan 15 localidades: por estrato se incluyen las cinco localidades con el mayor número de personas o viviendas, según sea el caso, que presentan el rezago que mide el indicador. Este criterio de selección se aplica siempre y cuando se tenga información de 15 o más localidades en la delegación, y cinco o más localidades en cada estrato.