

- ADMINISTRACION
- LNR
- PROGRAMACIÓN
- EX UNID. MINERA
- REPORTES

Listar Expedientes de LNR

Expediente:

Zona/Concesión/Proyecto

Buscar

Region:

Seleccione

▼

Provincia:

Seleccione

▼

Distrito:

Seleccione

▼

Declarante:

Seleccione

▼

Año:

Seleccione

▼

Lista de Labores No Rehabilitadas

Agregar

Exportar

Expediente	Zona-Concesión- Proyecto	Año	Región	Provincia	Distrito	Declarante	Total LNR	Informe	Opciones
253-2019		2019	AREQUIPA	CARAVELI	BELLA UNION	Comité para el desarrollo Caraveli	10	<div>Generar</div>	<div><div></div><div></div></div>
252-2019		2019	AREQUIPA	CAYLLOMA	CAYLLOMA	Juan Santos Chocano	03	<div>Inf 001</div>	<div><div></div><div></div></div>
251-2019		2019	LIMA	OYON	PACHANGARA	R & J Asociados SAC	12	<div>Inf 002</div>	<div><div></div><div></div></div>

Editar/  
Actualizar LNR

Ver Evaluación  
LNR



ADMINISTRACION

LNR

PROGRAMACIÓN

EX UNID. MINERA

REPORTES

**Registrar Labor No Rehabilitada**

Expediente: 253-2019

Zona/Concesión/Proyecto

Declarante:

Labores No Rehabilitadas



Cód. LNR	Cód. Declarado	Tipo	Sub Tipo	SubTipo Declarado	Región	Provincia	Distrito	Resultado de Evaluación	Opciones
LNR-003-2019					AREQUIPA	CARAVELI	BELLA UNION		
LNR-002-2019					AREQUIPA	CAYLLOMA	CAYLLOMA		
LNR-001-2019					LIMA	OYON	PACHANGARA		

F. Registro: 12/ 09/ 2021

Nro. Expediente: XX00-2021

Declarante:

Guardar

Cancelar

ADMINISTRACION

LNR

PROGRAMACIÓN

EX UNID. MINERA

REPORTES

Registrar Labor No Rehabilitada

Expediente 253-2019

Datos Generales

Cod. LNR:

LNR-33445-21

Tipo:

Seleccione

Sub Tipo:

Seleccione

Cod. Declarado:

AD-33445-21

Sub Tipo Declarado:

Ubicación

Region:

Seleccione

Provincia:

Seleccione

Distrito:

Seleccione

Coord. Este:

Coord. Norte:

Zona:

Seleccione

Reconocimiento Visual

Ancho:

Descripción:

Largo:

Descripción:

Alto:

Descripción:

Profundidad:

Descripción:










Área:

Descripción:

Volumen:

Descripción:

Información Gráfica

Fotografía	Fecha de Toma	Tamaño	Descripción	Opciones
	10/09/2021	2.09 Mb		 
	09/09/2021	2.01 Mb		 
	9/2021	1.59 Mb		 

· Vista en miniatura.




· Zoom al dar clic.

Campo editable para registro de "Fecha de Toma".

Registro automático de acuerdo a la información de la imagen.

Campo editable para registro de "Descripción".

Información adicional

Nombre de Informe	Fecha de Informe	Tamaño	Descripción	Opciones
<a href="#">Información_sustentatoria_003.pdf</a>	10/09/2021	2.09 Mb	...	
<a href="#">Información_sustentatoria_002.pdf</a>	09/09/2021	2.01 Mb		
<a href="#">Información_sustentatoria_001.pdf</a>	9/2021	1.59 Mb		

Descargar al dar clic.

Campo editable para registro de "Fecha del informe".

Registro automático de acuerdo a la información del archivo.

Campo editable para registro de "Descripción".

Temporalidad

☐ Generado previo al 2004

SI

NO

NO DETERMINADO

Evaluación de Riesgos

- ☐ Labor en superficie que puede ocasionar caídas a desnivel de personas y animales.
- ☐ Evidencia de falta de oxígeno o presencia de gases tóxicos.
- ☐ Caída de elementos remanentes (rocas, estructuras, equipos, etc.)
- ☐ Elementos inseguros remanentes que puedan causar lesiones punzo cortantes.
- ☒ Drenajes, infiltraciones, lixiviados, agua acumulada, sedimentos.
- ☐ Material generador de drenaje ácido, lixiviados y sedimentos.
- ☒ Afectación de la cobertura vegetal fuera de la periferia de la LNR.
- ☐ Generador de material particulado.
- ☐ Restos de residuos químicos (sustancias tóxicas) expuestos.
- ☒ Posibilidad de movimiento de masas por deslizamiento.
- ☐ Potencial de colapso y/o subsidencia de labores mineras subterráneas que afecten a la propiedad.
- ☐ Elemento de la propiedad afectado.

F. Registro: 12/ 09/ 2021

Nro. Expediente: XX00-2021

Declarante:

Guardar

Cancelar

Información Gráfica

Fotografía

Seleccionar Archivo

Fecha de Toma

/ /



Descripción

Guardar

Cancelar

Información Adicional

Informe

Seleccionar Archivo

Nombre de Informe

Fecha de Informe

/ /



Descripción

Guardar

Cancelar

A Web Page

https://www.minem.gob.pe

ADMINISTRACION

LNR

PROGRAMACIÓN

EX UNID. MINERA

REPORTES

Home > LNR > Evaluación LNR

Evaluación de Labor No Rehabilitada

Expediente: 253-2019

Zona/Concesión/Proyecto

Declarante:

Concesiones Vigentes a la Fecha

Codigo	Tipo	SubTipo	Este	Norte	Conc Vig	Resol de Conc	Titular	Fecha	Conc Vig. al 2004	Resol de Conc	Titular	Fecha Resol de Ext	Titular	Fecha	Conc Vig al 2006	Resol de Conc	Titular	Fecha Resol de Ext	Titular	Fecha

Evaluación de Inventario

Codigo	Tipo	SubTipo	Este	Norte	ID_PAM	EUM	TIPO_PAM	SUBTIPO_PAM	ESTADO

Evaluación PCPAM

Tipo

Nombre

Unidad Ambiental

Nombre Proyecto

Resolución de Aprobación

Fecha de Resolución

Número Expediente

Fecha Expediente

Situación

Resolución

Tipo	Nombre	Unidad Ambiental	Nombre Proyecto	Resolución de Aprobación	Fecha de Resolución	Número Expediente	Fecha Expediente	Situación	Resolución
									<a href="#">Resol_01</a>

+

Reinfo de los Derechos Mineros

Datos del Declarante	Derecho Minero	Ubicación Geográfica	Estado	Coordenadas de Ubicación	Tipo de Actividad
RUC   Minero	Código   Nombre	Dpto   Provincia   Distrito		Este PSAD   Norte PSAD   Este WGS84   Norte WGS84   Este WGS84 (2)   Norte WGS84 (2)	

RES\_IGAFO:

F. Registro: 12/ 09/ 2021

Nro. Expediente: XX00-2021

Usuario:

Guardar

Cancelar

De acuerdo a las coordenadas declaradas se extrae información de BD\_INGEMMET

Superposición con el inventario de PAM

Superposición con las áreas directas, áreas efectivas, componentes, etc

de acuerdo a la concesión extraer las bases de datos de DGFM

Evaluación PCPAM

Tipo

Nombre

Unidad Ambiental

Nombre Proyecto

Resolución de Aprobación

Fecha de Resolución

Número de Expediente

Fecha de Expediente

Situación

Resolución

ComboBox

/ /

/ /

Guardar

Cancelar

ADMINISTRACION

LNR

PROGRAMACIÓN

EX UNID. MINERA

REPORTES

## Programación de Visitas





LNR/EUM: Todas ▼

Expediente: Nombre EUM: 

Cant. Años: + 2 años ▼

Agregar

Exportar

Expediente	EUM	Declarante	Año	Región	Provincia	Distrito	Insignificante	Bajo	Medio	Alto	Muy Alto	Total	Última Visita	Tiempo sin Visitar	Visita a Campo	Opciones
--	Jesús	--	2021	Ancash	Recuay	Recuay	0	1	1	0	0	2	06/05/2019	2 años 5 meses y 4 día	10/10/2021	 
xx-2021	--	xxxx	2021	Ancash	Recuay	Recuay	0	0	0	0	0	0	--	--	10/10/2021	 

A Web Page

https://www.minem.gob.pe

Home > Programación > Registrar Programación

ADMINISTRACION

LNR

PROGRAMACIÓN

EX UNID. MINERA

REPORTES

Registrar Programación de Visitas

Región: AncashProvincia: RecueyDistrito: Recuey

Fecha Salida: / /Fecha Regreso: / /

TipoEUM

Expediente--

NombreJesús

MotivoVerificación de equipos de georeferenciación

Observación

Opción

LNRXX02-2021

--

Verificación LNR

--

LNRXX01-2021

--

Verificación LNR

--

Id. ComponenteNombreTipoSub TipoEsteNorteZonaDatumResponsablePuntajeSeleccionar

5429Antigua Planta de Cia. Anglo-FrensInfraestructuraPlantas de Proc231882.918920529.7518WGS84No identificado49

CargoDNI Nombres y ApellidosCorreo electrónicoContacto

Selecione

xxxx

xx

xx

xx

Ult. Registr12/ 09/ 2021

Usuario: XX00-2021

Cargo:

Guardar

Cancelar

TipoEUM

Expediente

Nombre

Motivo

Observación

Guardar

Cancelar

CargoSeleccionar...

DNI

Nombres y Apellido

Correo electrónic

Contact

Guardar

Cancelar



- ADMINISTRACION
- LNR
- PROGRAMACIÓN
- EX UNID. MINERA
- REPORTES

Ex Unidades Mineras

Nombre EUM:

Buscar

Region:

Provincia:

Distrito:

Se carga de acuerdo a la selección de "Región", "Provincia", "Distrito"

Lista de Ex Unidades Mineras

Agregar

Exportar

Nombre EUM	Región	Provincia	Distrito	Responsable	Ultima Visita	Fecha Informe	Informe	Opciones
EUM-01254	HUANCANELICA	CASTROVIRREYNA	CASTROVIRREYNA				<a href="#">Inf 001</a>	
EUM-03201	CAJAMARCA	HUALGAYOC	HUALGAYOC				<a href="#">Inf 002</a>	
EUM-12477	AREQUIPA	CARAVELI	BELLA UNION				Generar	
EUM-00214	CUSCO	CANCHIS	MARANGANI					
EUM-24514	LA LIBERTAD	SANTIAGO DE CHUCO	QUIRUVILCA					
EUM-19223	AREQUIPA	CAYLLOMA	CAYLLOMA					
EUM-21406	LIMA	OYON	PACHANGARA				<a href="#">Inf 007</a>	

Para un nuevo registro o actualización, se activará el botón para generar el Informe de Evaluación

Visualizar informe

Descargar Informe

Editar EUM

ADMINISTRACION

LNR

PROGRAMACIÓN

EX UNID. MINERA

REPORTES

Registrar Ex Unidad Minera

Historial de modificaciones

Nombre EUM:

Acceso a EUM:

Descripción del acceso a la EUM

Historial de modificaciones

Inspección

Inspector

Hurtado Alarcón Franklin Roberto

Anaya Hilario Magaly

Fecha de Inspección

10/04/2021

10/04/2021

Hora Inspección

13: 30 PM

13: 30 PM

Clima

Despejado

Despejado

Ubicación

Departamento

Provincia

Distrito

Und. Hidrográfica

Cuenca Pr

Cuenca Sc

Paraje

Referencia

Información adicional

Historia EUM:

Evidencia de actividades recientes:

Tipo de Operación y Sustancia

Tipo Operación: Seleccione

Tipo Sustancia: Seleccione

Ambiente Circulante

Relieve:

Flora Terr:

Infraestructura urbana:

Áreas de conservación:

Sitios Arg. o Turist.:

Conflicto Social:

Cuerpos de agua:

Fauna Terr:

Usos de Suelo:

Conflicto Social: Seleccione

Flora y Fauna Acuát.:

Usos de Agua:

Comentarios adicionales

Descripción EUM:

Comentario Adicional:

Información Gráfica

Fotografía

Fecha de Toma

Tamaño

Descripción

Opciones

Derechos Mineros

Código

Nombre

UE

Tipo

Sustancia

Situación

Estado

Resolución que otorga

Fecha R

Resolución de Caducidad

Fecha RC

Componentes PA

Situación y Principales Productos

Año

Nombre Derecho Minero o UEA

Situación

Tipo Concentrado

Cantidad (TM)

Titulares Referenciales

Titular

Nombre Derecho Minero

Fecha Inicio

Fecha Fin

Estado

Descargos de Responsabilidad

Fecha

Titular

Declaración de Responsabilidad

Asunto

Archivo

Informes

Nro. de Informe

Descripción

Nro. de Expediente

Archivo

Componentes Activos

Id. Componente

Nombre Componente

Tipo

Sub Tipo

Este

Norte

Zona

Datum

Responsable

Riesgo

Puntaje

Imagen

Opciones

Componentes Inactivos

Id. Componente

Nombre Componente

Tipo

Sub Tipo

Este

Norte

Zona

Datum

Responsable

Riesgo

Puntaje

Ult. Registro: 12/ 04/ 2021

Usuario: XX00-2021

Cargo:

Guardar

Cancelar

Home > EUM > Agregar EUM

Inspección

Inspector

Fecha de Inspección

1 / 1

1 / 1

1 / 1

AM

Clima

Despejado

Guardar

Cancelar

Ubicación

Departamento

Provincia

Distrito

Und. Hidrográfica

Cuenca Pr

Cuenca Sc

Paraje

Referencia

Guardar

Cancelar

Información Gráfica

Fotografía

Fecha de Toma

1 / 1

1 / 1

Descripción

Guardar

Cancelar

Se lista en automática, Proviene de BD\_INGEMMET, Permitir analizar únicamente los derechos de interés

Se lista en automática, Proviene de una base de datos del MINEM "DAC", Debe listar únicamente los Derechos analizados

Se lista en automática, Proviene de BD\_INGEMMET

Se lista en automática, Proviene del registro de componentes a través de los Fichas PAM

Se lista en automática, Informes que han sido generados

Compos cargados automáticamente por sistema.



ADMINISTRACIÓN

UNIR

PROGRAMACIÓN

EX UNIDAD MINERA

REPORTES

Registrar Pasivo Ambiental Minero

Datos Generales

Id Comp.

Nombre Componente

Tipo

Sub Tipo

Otro

Historial de modificaciones

Usuario

Cargo

Fecha de Modificación

Coordenadas referenciadas

Este

Norte

Zona

Datum

Uso del componente

Fecha

Descripción

Coordenadas referenciadas

URIG Hidrográfica

Región

Provincia

Distrito

Cuencas Pt.

Cuencas Sec.

Reconocimiento Visual

Tipo

Tipo Minero

Solo para Labor Minero, se muestra que Tipo de Minero se registró (Subterráneo o Superficial)

BOCAMINA

Nombre

Base

Largo

Ancho

Profundidad

CHIMENEA

Nombre

Base

Largo

Ancho

Profundidad

MEDIA

Nombre

Base

Largo

Ancho

Profundidad

PIQUE

Nombre

Base

Largo

Ancho

Profundidad

SANITA

Nombre

Base

Largo

Ancho

Profundidad

Características de Residuo

Tamaño

Forma

Características

Humedad

Estado

Tipo Conservación

Autocombustión

Observaciones

Estado disturbado

Obras de Rehabilitación

Fecha

Descripción del componente

Evaluación cualitativa de riesgo

Puntaje Total

Puntaje Normalizado

Riesgo

Riesgos a la Seguridad Humana

Accesibilidad

Potencial de colapso

Condiciones de clima

Presencia de señales y cerros

Potencial de hundimiento

Potencial de daño físico

Presencia de escombros

Riesgos a la Salud Humana y Ambiente Físico

Evidencia de erosión hídrica o eólica

Evidencia de inundaciones, desborques, drenajes o derrames previos relacionados a la actividad m

Potencial de drenaje ácido (según inspección visual)

Evidencia de sustancias tóxicas (cianuro, arsénico, etc.)

Riesgos a la Fauna Silvestre y Conservación

Accesibilidad y escape para la fauna

Atención de fauna silvestre

Vegetación en el sitio y alrededores

Proximidad a áreas protegidas

Sensibilidad del área (uso tradicional del suelo, corredor de fauna)

Drenaje o filtración hacia cuerpos de agua

Mediciones de Campo

Fecha

PH

Conductividad (uS/cm)

Caudal (l/s)

Observación

Información Gráfica

Nombre

Fecha

Descripción

Comentarios Adicionales

Fecha

Descripción

Derechos Mineros

Código

Nombre

S.E.A.

Tipo

Sustancia

Situación

Estado

Resolución

Fecha

Resolución de Caducidad

Fecha

Situación y Principales Producción

Mfo

Nombre Derecho Minero USA

Situación

Tipo Conservado

Cantidad (t/m)

Títulos Referenciales de los Derechos Mineros

Título

Nombre Derecho Minero

Nro. Inicio

Nro. Fin

Estado

Reintegro de los Derechos Mineros

Notas del Reintegro

Fecha Inicio

Fecha Fin

Estado

Procedimiento de Ubicación

Este PSAD | Norte PSAD | Este WGS84 | Norte WGS84 | Este WGS84 (Z) | Norte WGS84

Tipo de Actividad

Estudios Ambientales

Tipo

Nombre

Unidad Ambiental

Nombre Proyecto

Resolución de Aprobación

Fecha de Resolución

Número Expediente

Fecha Expediente

Situación

Encargo de Remediación

NRO

Resolución de Encargo

Responsable de la Remediación

Resolución de Exención del Encargo de Remediación

Reprovochamientos

Número de Expediente

Fecha Expediente

Resolución de Reprovochamiento

Fecha de Resolución

Título

Nombre Proyecto

Informe de Campo

Informe

Fecha

Resultados

ACT\_INVENTARIO

ACT\_BUGRAM

Estado

Indicar

Estado de Gestión

Estado de Gestión

Estado

Fecha de Actualización

UR Registra

12/01/2021

Usuario

XXXX-2021

Cargo

Se especifica "Otro" en caso se seleccione "Tipo = Otro"

Generado automáticamente por sistema conforme se realice modificaciones

Carga automáticamente de acuerdo a coordenadas

Se cargan los campos a llenar automáticamente dependiendo del "Tipo" seleccionado

Dependiendo del tipo de PAM

Agrega un registro, habilita la tabla para seguir registrando

Historia

Proviene de BD\_INDEMNET y se debe actualizar automáticamente

Proviene de una BD del MINEM "DAC"

Proviene de BD\_INDEMNET

Proviene de una base de datos de la Dirección General de Formalización Minera

Proviene del ESM, ESMAC, DREX, DREN, ELC

Observaciones

Suelos disturbados

Obras de Rehab.

Fecha

Descripción del componente

Guardar

Cancelar

Riesgos a la Seguridad Humana

Accesibilidad

Potencial de Colapso (estabilidad de taludes o lo contrario, pisos)

Condiciones de Clima

Presencia de señales y cerros para limitar acceso

Potencial de hundimiento

Potencial de daño físico relacionado con el ruido (considerar corto y largo plazo)

Presencia de escombros, rocas, materiales, etc. en la vía

Guardar

Cancelar

Riesgos a la Salud Humana y Ambiente Físico

Evidencia de erosión hídrica o eólica

Evidencia de inundaciones, desborques, drenajes o derrames previos relacionados a la actividad m

Potencial de drenaje ácido (según inspección visual)

Evidencia de sustancias tóxicas (cianuro, arsénico, etc.)

Guardar

Cancelar

Riesgos a la Fauna Silvestre y Conservación

Accesibilidad y escape para la fauna silvestre

Atención de fauna silvestre

Vegetación en el sitio y alrededores

Proximidad a áreas protegidas

Sensibilidad del área (uso tradicional del suelo, corredor de fauna)

Drenaje o filtración hacia cuerpos de agua

Guardar

Cancelar

Mediciones de Campo

Fecha

PH

Conductividad

Caudal

Observación

Guardar

Cancelar

Comentarios Adicionales

Fecha

Descripción

Guardar

Cancelar

Estudios Ambientales

Tipo

Nombre

Unidad Ambiental

Nombre Proyecto

Resolución de Aprobación

Fecha de Resolución

Número de Expediente

Fecha de Expediente

Situación

Resolución

Guardar

Cancelar

Encargo de Remediación

NRO

Resolución de Encargo

Responsable de la Remediación

Resolución de Exención del Encargo de Remediación

Guardar

Cancelar

Reprovochamientos

Número de Expediente

Fecha de Expediente

Resolución de Reprovochamiento

Fecha de Resolución

Título

Nombre Proyecto

Guardar

Cancelar

Informe de Campo

Informe

Fecha

Guardar

Cancelar

Estado de Gestión

Estado de Gestión

Estado

Fecha de Actualización

Guardar

Cancelar



Imprimir

Datos  
configurados  
de acuerdo a  
plantilla  
alcanzada

"Decenio de la igualdad de oportunidades para mujeres y hombres"  
"Año del Bicentenario del Perú: 200 años de Independencia"



PERÚ

Ministerio  
de Energía y Minas

## INFORME N° XXX-2021-MINEM-DGM-DTM/PAM

Señor director

Asunto: Informe de identificación y clasificación de pasivos ambientales mineros en la Ex Unidad Minera ALIANZA.

Referencia: Plan de Manejo de Gestión de Pasivos Ambientales Mineros 2020-2022 aprobado con Resolución Directoral N° 0359-2020-MINEM/DGM.

Expediente: I-XXXX-2021

En relación al asunto del rubro, informo a usted lo siguiente:

### 1. ANTECEDENTES

1.1. La Dirección General de Minería, mediante Resolución Directoral N° 0359-2020-MINEM/DGM del 10 de marzo de 2020, aprobó el Plan de Manejo de la Gestión de Pasivos Ambientales Mineros 2020 – 2022, y en cumplimiento a lo establecido en el Objetivo General 1; se programó la evaluación en campo de la Ex Unidad Minera (en adelante, **EUM**), ALIANZA.

1.2. Dentro de dicho contexto, se comisionó a los ingenieros Silvia Alcira Jaramillo Moscoso y Marco Antonio Loli Moreno, la evaluación en campo de los PAM ubicados en el distrito de XXXXX, provincia de XXXX, región Ancash, labor realizada los días del 08 al 17 de Julio de 2021.

1.3. Sobre el particular, se verifico los PAM de las siguientes EUM

**Tabla 1. Distribución por Nivel de Riesgo y Total de PAM**

PROV	DTTO	EUM	MUY ALTO	ALTO	MEDIO	BAJO	INSIGNIFICANTE	TOT
RECUAY	TICAPANA	ALIANZA	1	1	6	5	1	14

Fuente: Equipo Técnico DGM/DTM

1.4. Las características de los PAM mencionados en la tabla precedente, tales como tipo, subtipo, coordenadas de ubicación, puntaje y riesgo se presentan en la siguiente tabla.

**Tabla 2. Características PAM**

N	EUM	ID	TIPO	SUBTIPO	ESTE	NORTE	PJE	RIESGO
1	ALIANZA	1405	RESIDUO MINERO	RELAVES	231144	8920653	39	MEDIO
2	ALIANZA	1406	RESIDUO MINERO	DESMONTE DE MINA	230892	8920209	51	ALTO
3	ALIANZA	1407	INFRAESTRUCTURA	PLANTAS DE PROCESAMIENTO	230959	8920391	33	BAJO
4	ALIANZA	1600	RESIDUO MINERO	RELAVES	231810	8920808	75	MUY ALTO
5	ALIANZA	5385	INFRAESTRUCTURA	CAMPAMENTOS, OFICINAS, TALLERES	230886	8920307	27	BAJO
6	ALIANZA	5386	INFRAESTRUCTURA	NO DETERMINADO	230898	8920207	47	MEDIO
7	ALIANZA	5387	INFRAESTRUCTURA	CAMPAMENTOS, OFICINAS, TALLERES	230920	8920273	22	INSIGNIFICANTE
8	ALIANZA	5388	INFRAESTRUCTURA	NO DETERMINADO	230892	8920209	43	MEDIO
9	ALIANZA	5402	INFRAESTRUCTURA	CAMPAMENTOS, OFICINAS, TALLERES	230977	8920315	31	BAJO
10	ALIANZA	5409	INFRAESTRUCTURA	PLANTAS DE PROCESAMIENTO	231883	8920530	49	MEDIO
11	ALIANZA	5434	INFRAESTRUCTURA	CAMPAMENTOS, OFICINAS, TALLERES	231822	8920473	33	BAJO

ADMINISTRACION

LNR

PROGRAMACIÓN

EX UNID. MINERA

REPORTES

Reporte de EUM

Unid. Hidrográfica: Seleccione

Distrito: Seleccione

Provincia: Seleccione

Region: Seleccione

Exportar

EUM	Unid. Hidrográfica	Distrito	Provincia	Región	Total PAM

A Web Page

←

→

↺

🔍

https://www.minem.gob.pe

≡

Home > Reportes

ADMINISTRACION

LNR

PROGRAMACIÓN

EX UNID. MINERA

REPORTES

Reportes

Region: Seleccione

Provincia: Seleccione

Distrito: Seleccione

Cuenca: Seleccione

Este:

Norte:

Zona: Seleccione

Cod. DM:

Derecho Minero:

Generador:

Responsable:

Estudio Ambiental:

Exportar

N	I	EU	TIP	SUBTI	CUEN	REGI	PROVIN	DISTRI	ES	NOR	ZO	DAT	CÓDIGO DERECHO	NOMBRE DERECHO	NOMBRE TIT	GENERA	RESPONS	ESTUDIO AMBI

<<

<

1

2

3

4

5

6

7

8

9

10

>

>>