

Manual de Usuario BusApp v2.0

BusApp v2.0 es un aplicativo web de geolocalización destinado para las personas del transporte público del Área Metropolitana de San Salvador (AMSS), el cual ayuda a localizar los recorridos y las paradas de autobuses en un mapa geográfico de una manera rápida y de fácil interpretación.

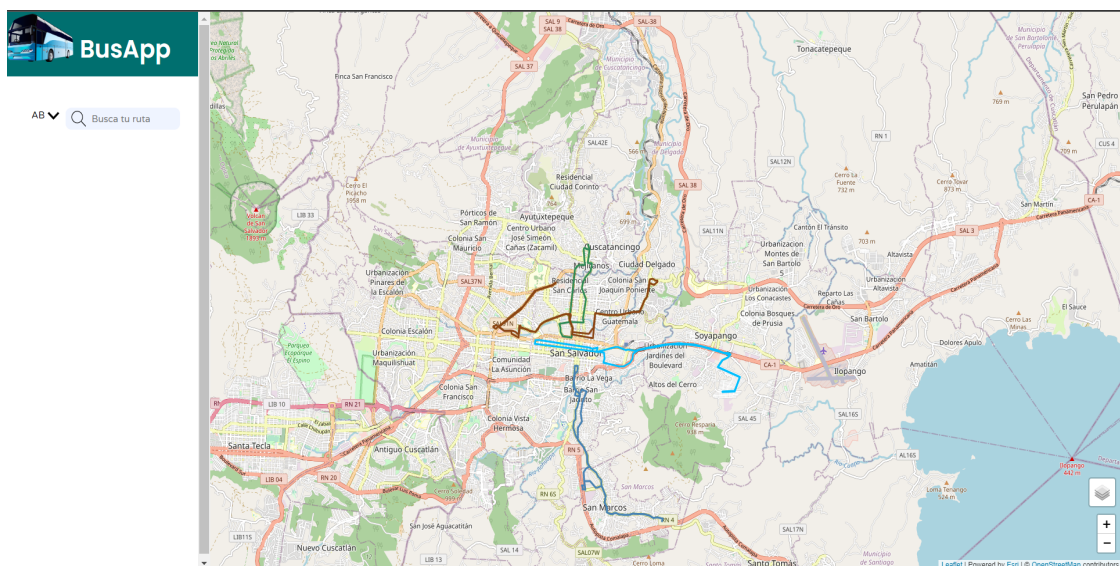
En este manual de usuario se ilustran los requerimientos y pasos necesarios para el buen uso de BusApp 2.0.

Requisitos:

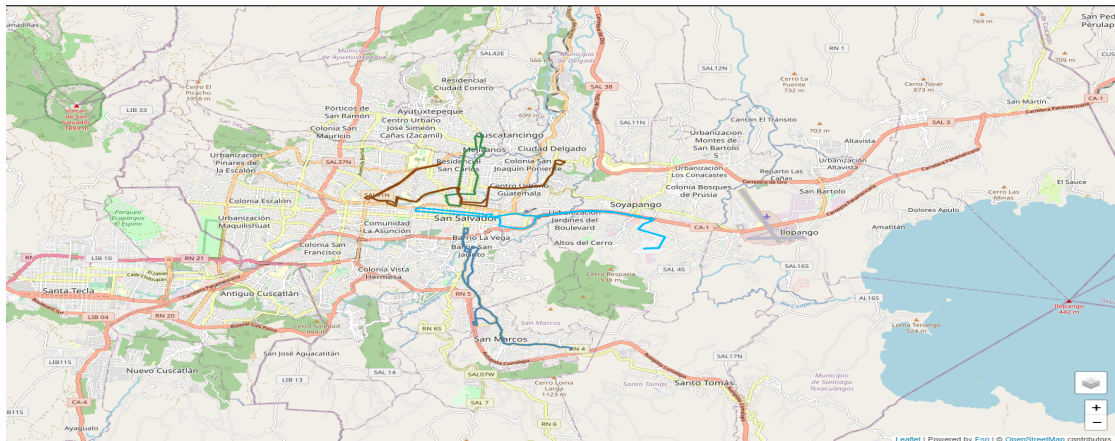
- Navegador web

Pasos:

1. En el navegador de su preferencia ingresar el link siguiente:
<https://osestrada.github.io/proyecto-aca-sig/>
2. Contenido principal.
 - a. Inicio: Al ingresar el link se le mostrará una pantalla con unas rutas de autobuses por defecto en un mapa geográfico y al lado izquierdo los filtros de búsqueda



b. Mapa: Ilustración de rutas de transporte que se muestran por defecto disponibles

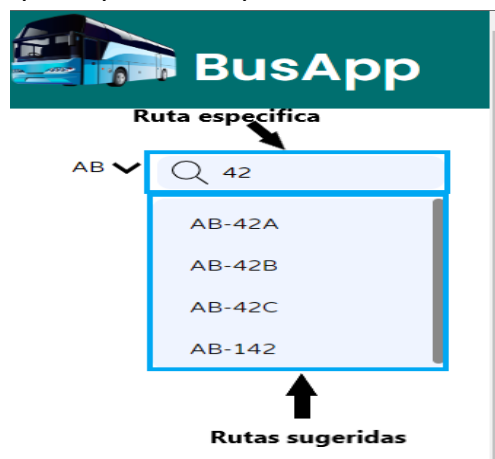


3. Funcionamiento de los filtros de búsqueda en BusApp v2.0

- Filtros de búsqueda por tipo de transporte (MB o AB)



- Filtro de búsqueda por ruta específica



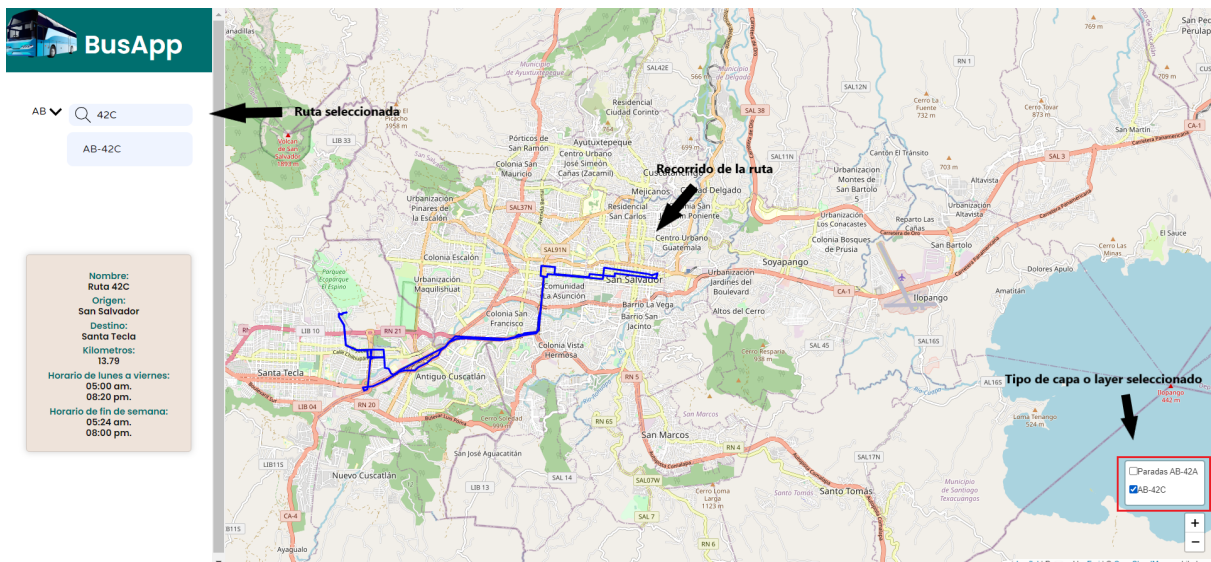
- Filtro de búsqueda de rutas por su recorrido o parada de autobuses

A continuación se muestra un recuadro en la parte inferior derecha del mapa geográfico el cual le permitirá seleccionar al usuario ya sea si desea visualizar la capa de recorridos o Paradas de autobuses

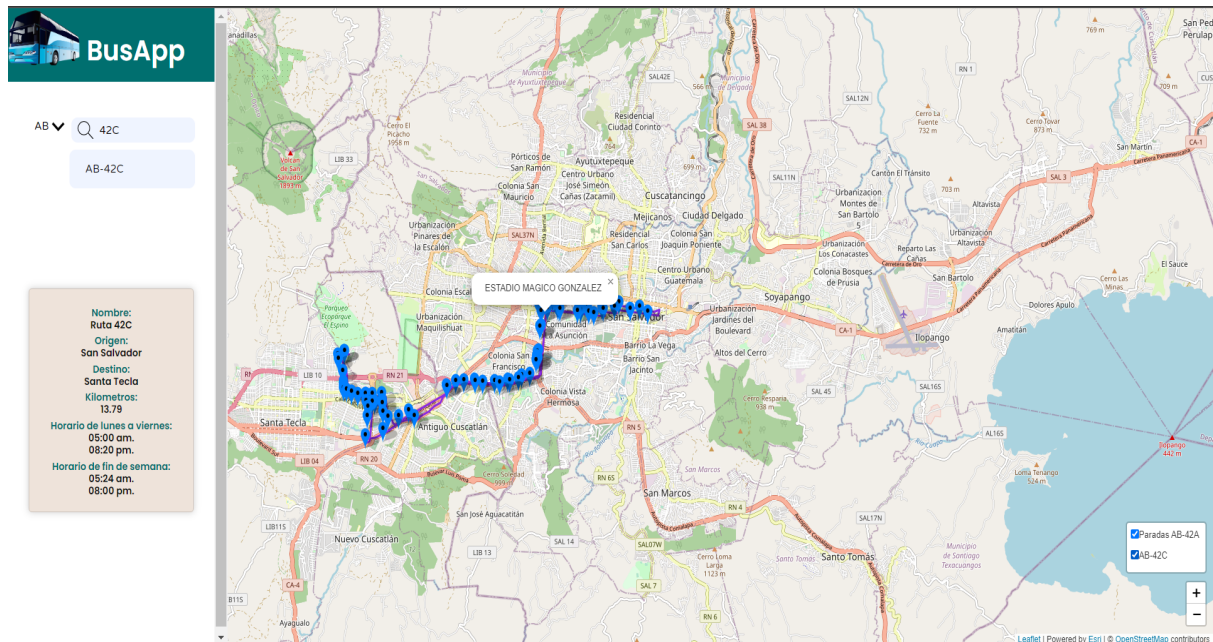


4. Visualización en el mapa geográfico la ruta seleccionada

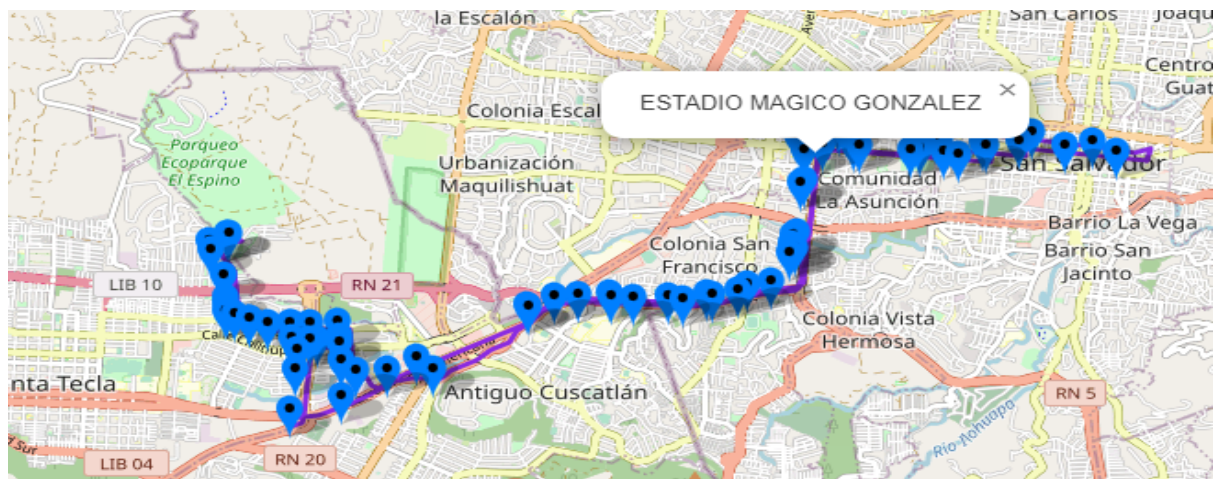
a. 'Por recorrido




b. Por parada de autobuses



- Al dar click sobre el icono, nos muestra el nombre de la parada de autobuses correspondiente



- Visualización de información acerca de la ruta de transporte

 **BusApp**

AB ▼

AB-42C

Nombre:
Ruta 42C

Origen:
San Salvador

Destino:
Santa Tecla

Kilometros:
13.79

Horario de lunes a viernes:
05:00 am.
08:20 pm.

Horario de fin de semana:
05:24 am.
08:00 pm.